

КАРТА-ПЛАН ТЕРРИТОРИИ

Пояснительная записка

1. Сведения о территории выполнения комплексных кадастровых работ: 18:03:020001

(наименование субъекта Российской Федерации, муниципального образования, населенного пункта, уникальные учетные номера кадастровых кварталов, иные сведения, позволяющие определить местоположение территории, на которой выполняются комплексные кадастровые работы, например, наименование садоводческого или огороднического некоммерческого товарищества, гаражного кооператива, элемента планировочной структуры)

2. Основания выполнения комплексных кадастровых работ: Наименование, дата и номер документа, на основании которого выполняются комплексные кадастровые работы: "03" октября 2022 г. , б/н, Муниципальный контракт

3. Дата подготовки карты-плана территории: "03" октября 2022 г.

4. Сведения о заказчике(ах) комплексных кадастровых работ:

В отношении юридического лица, органа местного самоуправления муниципального района, муниципального округа или городского округа либо уполномоченного исполнительного органа государственной власти субъекта Российской Федерации:

полное или сокращенное (в случае, если имеется) наименование: АДМИНИСТРАЦИЯ МУНИЦИПАЛЬНОГО ОБРАЗОВАНИЯ "МУНИЦИПАЛЬНЫЙ ОКРУГ ВАВОЖСКИЙ РАЙОН УДМУРТСКОЙ РЕСПУБЛИКИ"
основной государственный регистрационный номер: 1211800021575
идентификационный номер налогоплательщика: 1821016637

В отношении физического лица или представителя физических или юридических лиц:

фамилия, имя, отчество (последнее - при наличии): -
страховой номер индивидуального лицевого счета в системе обязательного пенсионного страхования Российской Федерации (СНИЛС): -

Наименование и реквизиты документа, подтверждающие полномочия представителя заказчика(ов) комплексных кадастровых работ: -

Адрес электронной почты (для направления уведомления о результатах внесения сведений в Единый государственный реестр недвижимости): -

5. Сведения об исполнителе комплексных кадастровых работ:

Полное или сокращенное (в случае, если имеется) наименование и адрес юридического лица, с которым заключен государственный или муниципальный контракт либо договор подряда на выполнение комплексных кадастровых работ: Индивидуальный предприниматель Чернова Елена Анатольевна

Фамилия, имя, отчество кадастрового инженера (последнее - при наличии): Чернова Елена Анатольевна и основной государственный регистрационный номер кадастрового инженера индивидуального предпринимателя (ОГРНИП): -

Страховой номер индивидуального лицевого счета в системе обязательного пенсионного страхования Российской Федерации (СНИЛС) кадастрового инженера: 121-746-257 40

Уникальный реестровый номер кадастрового инженера в реестре саморегулируемой организации кадастровых инженеров и дата внесения сведений о физическом лице в такой реестр: № 0636, 2014-06-02

Полное или (в случае, если имеется) сокращенное наименование саморегулируемой организации кадастровых инженеров, членом которой является кадастровый инженер: СРО АКИ "Поволжья"

Контактный телефон: +79127685772

Почтовый адрес и адрес электронной почты, по которым осуществляется связь с кадастровым инженером: Селтинский район, село Селты, М. Булатова улица, 5 ur.geokadastr@yandex.ru

<p>Полное или сокращенное (в случае, если имеется) наименование и адрес юридического лица, с которым заключен государственный или муниципальный контракт либо договор подряда на выполнение комплексных кадастровых работ: Индивидуальный предприниматель Чернова Елена Анатольевна</p>					
<p>Фамилия, имя, отчество кадастрового инженера (последнее - при наличии): Чернова Елена Анатольевна и основной государственный регистрационный номер кадастрового инженера индивидуального предпринимателя (ОГРНИП): -</p>					
<p>Страховой номер индивидуального лицевого счета в системе обязательного пенсионного страхования Российской Федерации (СНИЛС) кадастрового инженера: 121-746-257 40</p>					
<p>Уникальный реестровый номер кадастрового инженера в реестре саморегулируемой организации кадастровых инженеров и дата внесения сведений о физическом лице в такой реестр: № 0636, 2014-06-02</p>					
<p>Полное или (в случае, если имеется) сокращенное наименование саморегулируемой организации кадастровых инженеров, членом которой является кадастровый инженер: СРО АКИ "Поволжья"</p>					
<p>Контактный телефон: +79127685772</p>					
<p>Почтовый адрес и адрес электронной почты, по которым осуществляется связь с кадастровым инженером: с. Селты selti@udmbti.ru</p>					
<p>6. Перечень документов, использованных при подготовке карты-плана территории</p>					
№ п/п	Реквизиты документа				
	Вид	Дата	Номер	Наименование	Иные сведения
1	2	3	4	5	6
1	Кадастровый план территории	09.08.2022	б/н	Кадастровый план территории	-
<p>7. Пояснения к карте-плану территории</p>					
<p>-</p>					

Сведения о пунктах геодезической сети и средствах измерений

1. Сведения о пунктах геодезической сети:

№ п/п	Вид геодезической сети	Название пункта геодезической сети и тип знака	Система координат пункта геодезической сети	Координаты пункта, м		Дата обследования "01" октября 2022 г.		
						Сведения о состоянии		
				Х	У	наружного знака пункта	центра пункта	марки центра пункта
1	2	3	4	5	6	7	8	9
1	3 класс	Кочегурт, пир., пир. 8.1 м Центр 2 оп	МСК-18, зона	426244.20	2165483.56	Отсутствует	Сохранился	Сохранился
2	2 класс	Сюмсиил, сигн. 22.2 м Центр 2 оп	МСК-18, зона	421714.25	2142901.87	Отсутствует	Сохранился	Сохранился
3	1 класс	Солодянки, сигн. 26.0 м Центр 42 оп	МСК-18, зона	431395.75	2168170.71	Отсутствует	Сохранился	Сохранился

2. Сведения об использованных средствах измерений

№ п/п	Наименование и обозначение типа средства измерений - прибора (инструмента, аппаратуры)	Заводской или серийный номер средства измерений	Реквизиты свидетельства о поверке прибора (инструмента, аппаратуры) и (или) срок действия поверки
1	2	3	4
1	Аппаратура геодезическая спутниковая EFT M1 Plus	Заводской (серийный) номер прибора отсутствует	С-ГСХ/16-06-2022/164293425

Сведения об уточняемых земельных участках

1. Сведения о характерных точках границы уточняемого земельного участка с кадастровым номером 18:03:020001:636 :

Система координат МСК-18, зона

Зона № 2

Обозначение характерных точек границ	Координаты, м				Метод опреде ления коор динат	Формулы, примененные для расчета средней квадратической погрешности определения координат характерных точек границ (Mt), с подставленными в такие формулы значениями и итоговые (вычисленные) значения Mt, м	Описание закрепле ния точки
	содержатся в Едином государственном реестре недвижимости		определены в результате выполнения комплексных кадастровых работ				
	X	Y	X	Y			
1	2	3	4	5	6	7	8
н1У	-	-	370015.72	2141443.93	Метод спутник овых геодези ческих измерен ий (опреде лений)		-
н2У	-	-	370015.88	2141472.35	Метод спутник овых геодези ческих измерен ий (опреде лений)		-
н3У	-	-	369929.65	2141462.66	Метод спутник овых геодези ческих измерен ий (опреде лений)		-
н4У	-	-	369929.04	2141436.14	Метод спутник овых геодези ческих измерен ий (опреде лений)		-
н5У	-	-	370004.55	2141439.34	Метод спутник овых геодези ческих измерен ий (опреде лений)		-
н6У	-	-	370005.10	2141444.32	Метод спутник овых геодези ческих измерен ий (опреде лений)		-

1. Сведения о характерных точках границы уточняемого земельного участка с кадастровым номером 18:03:020001:636 :							
Система координат МСК-18, зона						Зона № 2	
Обозначение характерных точек границ	Координаты, м				Метод определения координат	Формулы, примененные для расчета средней квадратической погрешности определения координат характерных точек границ (Mt), с подставленными в такие формулы значениями и итоговые (вычисленные) значения Mt, м	Описание закрепления точки
	содержатся в Едином государственном реестре недвижимости		определены в результате выполнения комплексных кадастровых работ				
	X	Y	X	Y			
1	2	3	4	5	6	7	8
н1У	-	-	370015.72	2141443.93	Метод спутниковых геодезических измерений (определений)		-
2. Сведения о частях границ уточняемого земельного участка с кадастровым номером 18:03:020001:636 :							
Обозначение части границ		Горизонтальное проложение (S), м	Описание прохождения части границ	Сведения о согласовании местоположения границ (согласовано/спорное)			
от т.	до т.						
1	2	3	4	5			
н1У	н2У	28.42	-	-			
н2У	н3У	86.77	-	-			
н3У	н4У	26.53	-	-			
н4У	н5У	75.58	-	-			
н5У	н6У	5.01	-	-			
н6У	н1У	10.63	-	-			
3. Сведения о характеристиках уточняемого земельного участка с кадастровым номером 18:03:020001:636 :							
№ п/п	Наименование характеристики земельного участка		Значение характеристики				
1	2		3				
1.	Адрес земельного участка		Российская Федерация, Удмуртская Республика, район Вавожский, село Волипельга, улица Южная, дом 10				
1.1.	Сведения о местоположении земельного участка (при отсутствии адреса) в структурированном в соответствии с федеральной информационной адресной системой виде		-				
1.2.	Дополнительные сведения о местоположении земельного участка		-				
2.	Площадь земельного участка ± величина погрешности определения (вычисления) площади (P ± ΔP), м2		2500 ± 18				
3.	Формула, примененная для вычисления предельной погрешности определения площади земельного участка, с подставленными значениями и итоговые (вычисленные) значения (ΔP), м2		$\Delta P = 3.5Mt \sqrt{P} = 3.50 \cdot 0.1 \cdot \sqrt{2500} = 18$				
4.	Площадь земельного участка согласно сведениям Единого государственного реестра недвижимости (Pкад), м2		2500				
5.	Оценка расхождения P и Pкад (P - Pкад), м2		-				

3. Сведения о характеристиках уточняемого земельного участка с кадастровым номером 18:03:020001:636 :

№ п/п	Наименование характеристики земельного участка	Значение характеристики
1	2	3
6.	Предельные минимальный и максимальный размеры земельного участка (Рмин и Рмакс), м2	800 2500
7.	Вид (виды) разрешенного использования	-
7.1.	Дополнительные сведения об использовании земельного участка	-
8.	Кадастровый или иной государственный учетный номер (инвентарный) здания, сооружения, объекта незавершенного строительства, расположенного на земельном участке	-
9.	Сведения о земельных участках (землях общего пользования, территории общего пользования), посредством которых обеспечивается доступ	Земли общего пользования
10.	Иные сведения	Согласно Правилам землепользования и застройки муниципального образования «Волипельгинское» Вавожского района Удмуртской Республики, утвержденных решением Сессии Совета депутатов МО «Волипельгинское» от 30.09.2013г. № 1, Распоряжения Правительства УР от 28.11.2016г. № 1561-р, уточняемый земельный участок расположен в зоне Ж1 (минимальный размер – 600 кв.м., максимальный размер – 3000 кв.)

4. Пояснения к сведениям об уточняемом земельном участке с кадастровым номером 18:03:020001:636 :

1.	-
----	---

Сведения об уточняемых земельных участках

1. Сведения о характерных точках границы уточняемого земельного участка с кадастровым номером 18:03:020001:21 :

Система координат МСК-18, зона

Зона № 2

Обозначение характерных точек границ	Координаты, м				Метод опреде ления коор динат	Формулы, примененные для расчета средней квадратической погрешности определения координат характерных точек границ (Mt), с подставленными в такие формулы значениями и итоговые (вычисленные) значения Mt, м	Описание закрепле ния точки
	содержатся в Едином государственном реестре недвижимости		определены в результате выполнения комплексных кадастровых работ				
	X	Y	X	Y			
1	2	3	4	5	6	7	8
н19У	-	-	370101.92	2141422.14	Метод спутник овых геодези ческих измерен ий (опреде лений)		-
н20У	-	-	370100.78	2141432.75	Метод спутник овых геодези ческих измерен ий (опреде лений)		-
н21У	-	-	370100.54	2141433.36	Метод спутник овых геодези ческих измерен ий (опреде лений)		-
н22У	-	-	370102.56	2141433.60	Метод спутник овых геодези ческих измерен ий (опреде лений)		-
н23У	-	-	370101.91	2141440.99	Метод спутник овых геодези ческих измерен ий (опреде лений)		-
н24У	-	-	370099.63	2141440.92	Метод спутник овых геодези ческих измерен ий (опреде лений)		-

1. Сведения о характерных точках границы уточняемого земельного участка с кадастровым номером 18:03:020001:21 :

Система координат МСК-18, зона

Зона № 2

Обозначение характерных точек границ	Координаты, м				Метод определения координат	Формулы, примененные для расчета средней квадратической погрешности определения координат характерных точек границ (Mt), с подставленными в такие формулы значениями и итоговые (вычисленные) значения Mt, м	Описание закрепления точки
	содержатся в Едином государственном реестре недвижимости		определены в результате выполнения комплексных кадастровых работ				
	X	Y	X	Y			
1	2	3	4	5	6	7	8
н25У	-	-	370094.88	2141440.51	Метод спутниковых геодезических измерений (определений)		-
н7У	-	-	370094.37	2141446.69	Метод спутниковых геодезических измерений (определений)		-
н18У	-	-	370055.35	2141443.72	Метод спутниковых геодезических измерений (определений)		-
н17У	-	-	370023.13	2141443.67	Метод спутниковых геодезических измерений (определений)		-
н26У	-	-	370023.45	2141415.79	Метод спутниковых геодезических измерений (определений)		-
н27У	-	-	370059.46	2141416.63	Метод спутниковых геодезических измерений (определений)		-

1. Сведения о характерных точках границы уточняемого земельного участка с кадастровым номером 18:03:020001:21 :

Система координат МСК-18, зона					Зона № 2		
Обозначение характерных точек границ	Координаты, м				Метод определения координат	Формулы, примененные для расчета средней квадратической погрешности определения координат характерных точек границ (Mt), с подставленными в такие формулы значениями и итоговые (вычисленные) значения Mt, м	Описание закрепления точки
	содержатся в Едином государственном реестре недвижимости		определены в результате выполнения комплексных кадастровых работ				
	X	Y	X	Y			
1	2	3	4	5	6	7	8
н28У	-	-	370085.81	2141420.22	Метод спутниковых геодезических измерений (определений)		-
н29У	-	-	370101.67	2141422.07	Метод спутниковых геодезических измерений (определений)		-
н19У	-	-	370101.92	2141422.14	Метод спутниковых геодезических измерений (определений)		-

2. Сведения о частях границ уточняемого земельного участка с кадастровым номером 18:03:020001:21 :

Обозначение части границ		Горизонтальное проложение (S), м	Описание прохождения части границ	Сведения о согласовании местоположения границ (согласовано/спорное)
от т.	до т.			
1	2	3	4	5
н19У	н20У	10.67	-	-
н20У	н21У	0.66	-	-
н21У	н22У	2.03	-	-
н22У	н23У	7.42	-	-
н23У	н24У	2.28	-	-
н24У	н25У	4.77	-	-
н25У	н7У	6.20	-	-
н7У	н18У	39.13	-	-
н18У	н17У	32.22	-	-
н17У	н26У	27.88	-	-
н26У	н27У	36.02	-	-
н27У	н28У	26.59	-	-
н28У	н29У	15.97	-	-

2. Сведения о частях границ уточняемого земельного участка с кадастровым номером 18:03:020001:21 :				
Обозначение части границ		Горизонтальное проложение (S), м	Описание прохождения части границ	Сведения о согласовании местоположения границ (согласовано/спорное)
от т.	до т.			
1	2	3	4	5
н29У	н19У	0.26	-	-
3. Сведения о характеристиках уточняемого земельного участка с кадастровым номером 18:03:020001:21 :				
№ п/п	Наименование характеристики земельного участка	Значение характеристики		
1	2	3		
1.	Адрес земельного участка	Российская Федерация, Удмуртская Республика, район Вавожский, село Волипельга, улица Южная, дом 8		
1.1.	Сведения о местоположении земельного участка (при отсутствии адреса) в структурированном в соответствии с федеральной информационной адресной системой виде	-		
1.2.	Дополнительные сведения о местоположении земельного участка	-		
2.	Площадь земельного участка ± величина погрешности определения (вычисления) площади (P ± ΔP), м2	2057 ± 16		
3.	Формула, примененная для вычисления предельной погрешности определения площади земельного участка, с подставленными значениями и итоговые (вычисленные) значения (ΔP), м2	$\Delta P = 3.5Mt \sqrt{P} = 3.50 \cdot 0.1 \cdot \sqrt{2500} = 18$		
4.	Площадь земельного участка согласно сведениям Единого государственного реестра недвижимости (Pкад), м2	2057		
5.	Оценка расхождения P и Pкад (P - Pкад), м2	-		
6.	Предельные минимальный и максимальный размеры земельного участка (Pмин и Pмакс), м2	-		
7.	Вид (виды) разрешенного использования	-		
7.1.	Дополнительные сведения об использовании земельного участка	-		
8.	Кадастровый или иной государственный учетный номер (инвентарный) здания, сооружения, объекта незавершенного строительства, расположенного на земельном участке	18:03:020001:1356		
9.	Сведения о земельных участках (землях общего пользования, территории общего пользования), посредством которых обеспечивается доступ	Земли общего пользования		
10.	Иные сведения	Согласно Правилам землепользования и застройки муниципального образования «Волипельгинское» Вавожского района Удмуртской Республики, утвержденных решением Сессии Совета депутатов МО «Волипельгинское» от 30.09.2013г. № 1, Распоряжения Правительства УР от 28.11.2016г. № 1561-р, уточняемый земельный участок расположен в зоне Ж1 (минимальный размер – 600 кв.м., максимальный размер – 3000 кв.)		
4. Пояснения к сведениям об уточняемом земельном участке с кадастровым номером 18:03:020001:21 :				
1.	-			

Сведения об уточняемых земельных участках

1. Сведения о характерных точках границы уточняемого земельного участка с кадастровым номером 18:03:020001:20 :

Система координат МСК-18, зона

Зона № 2

Обозначение характерных точек границ	Координаты, м				Метод определения координат	Формулы, примененные для расчета средней квадратической погрешности определения координат характерных точек границ (Mt), с подставленными в такие формулы значениями и итоговые (вычисленные) значения Mt, м	Описание закрепления точки
	содержатся в Едином государственном реестре недвижимости		определены в результате выполнения комплексных кадастровых работ				
	X	Y	X	Y			
1	2	3	4	5	6	7	8
н30У	-	-	370103.86	2141400.50	Метод спутниковых геодезических измерений (определений)		-
н31У	-	-	370102.89	2141414.09	Метод спутниковых геодезических измерений (определений)		-
н32У	-	-	370102.80	2141414.52	Метод спутниковых геодезических измерений (определений)		-
н33У	-	-	370105.58	2141414.81	Метод спутниковых геодезических измерений (определений)		-
н34У	-	-	370104.83	2141422.40	Метод спутниковых геодезических измерений (определений)		-
н19У	-	-	370101.92	2141422.14	Метод спутниковых геодезических измерений (определений)		-

1. Сведения о характерных точках границы уточняемого земельного участка с кадастровым номером 18:03:020001:20 :

Система координат МСК-18, зона

Зона № 2

Обозначение характерных точек границ	Координаты, м				Метод определения координат	Формулы, примененные для расчета средней квадратической погрешности определения координат характерных точек границ (Mt), с подставленными в такие формулы значениями и итоговые (вычисленные) значения Mt, м	Описание закрепления точки
	содержатся в Едином государственном реестре недвижимости		определены в результате выполнения комплексных кадастровых работ				
	X	Y	X	Y			
1	2	3	4	5	6	7	8
н29У	-	-	370101.67	2141422.07	Метод спутниковых геодезических измерений (определений)		-
н28У	-	-	370085.81	2141420.22	Метод спутниковых геодезических измерений (определений)		-
н27У	-	-	370059.46	2141416.63	Метод спутниковых геодезических измерений (определений)		-
н26У	-	-	370023.45	2141415.79	Метод спутниковых геодезических измерений (определений)		-
н35У	-	-	370005.56	2141415.55	Метод спутниковых геодезических измерений (определений)		-
н36У	-	-	369985.63	2141415.63	Метод спутниковых геодезических измерений (определений)		-

1. Сведения о характерных точках границы уточняемого земельного участка с кадастровым номером 18:03:020001:20 :							
Система координат МСК-18, зона							Зона № 2
Обозначение характерных точек границ	Координаты, м				Метод определения координат	Формулы, примененные для расчета средней квадратической погрешности определения координат характерных точек границ (Mt), с подставленными в такие формулы значениями и итоговые (вычисленные) значения Mt, м	Описание закрепления точки
	содержатся в Едином государственном реестре недвижимости		определены в результате выполнения комплексных кадастровых работ				
	X	Y	X	Y			
1	2	3	4	5	6	7	8
н37У	-	-	369986.74	2141395.94	Метод спутниковых геодезических измерений (определений)		-
н38У	-	-	370006.83	2141395.94	Метод спутниковых геодезических измерений (определений)		-
н39У	-	-	370027.27	2141396.65	Метод спутниковых геодезических измерений (определений)		-
н40У	-	-	370061.67	2141397.91	Метод спутниковых геодезических измерений (определений)		-
н41У	-	-	370092.56	2141401.63	Метод спутниковых геодезических измерений (определений)		-
н42У	-	-	370092.71	2141399.18	Метод спутниковых геодезических измерений (определений)		-

1. Сведения о характерных точках границы уточняемого земельного участка с кадастровым номером 18:03:020001:20 :							
Система координат МСК-18, зона						Зона № 2	
Обозначение характерных точек границ	Координаты, м				Метод определения координат	Формулы, примененные для расчета средней квадратической погрешности определения координат характерных точек границ (Mt), с подставленными в такие формулы значениями и итоговые (вычисленные) значения Mt, м	Описание закрепления точки
	содержатся в Едином государственном реестре недвижимости		определены в результате выполнения комплексных кадастровых работ				
	X	Y	X	Y			
1	2	3	4	5	6	7	8
н30У	-	-	370103.86	2141400.50	Метод спутниковых геодезических измерений (определений)		-
2. Сведения о частях границ уточняемого земельного участка с кадастровым номером 18:03:020001:20 :							
Обозначение части границ		Горизонтальное проложение (S), м	Описание прохождения части границ	Сведения о согласовании местоположения границ (согласовано/спорное)			
от т.	до т.						
1	2	3	4	5			
н30У	н31У	13.62	-	-			
н31У	н32У	0.44	-	-			
н32У	н33У	2.80	-	-			
н33У	н34У	7.63	-	-			
н34У	н19У	2.92	-	-			
н19У	н29У	0.26	-	-			
н29У	н28У	15.97	-	-			
н28У	н27У	26.59	-	-			
н27У	н26У	36.02	-	-			
н26У	н35У	17.89	-	-			
н35У	н36У	19.93	-	-			
н36У	н37У	19.72	-	-			
н37У	н38У	20.09	-	-			
н38У	н39У	20.45	-	-			
н39У	н40У	34.42	-	-			
н40У	н41У	31.11	-	-			
н41У	н42У	2.45	-	-			
н42У	н30У	11.23	-	-			

3. Сведения о характеристиках уточняемого земельного участка с кадастровым номером 18:03:020001:20 :		
№ п/п	Наименование характеристики земельного участка	Значение характеристики
1	2	3
1.	Адрес земельного участка	Российская Федерация, Удмуртская Республика, район Вавожский, село Волипельга, улица Южная, дом 6
1.1.	Сведения о местоположении земельного участка (при отсутствии адреса) в структурированном в соответствии с федеральной информационной адресной системой виде	-
1.2.	Дополнительные сведения о местоположении земельного участка	-
2.	Площадь земельного участка \pm величина погрешности определения (вычисления) площади ($P \pm \Delta P$), м ²	2301 \pm 17
3.	Формула, примененная для вычисления предельной погрешности определения площади земельного участка, с подставленными значениями и итоговые (вычисленные) значения (ΔP), м ²	$\Delta P = 3,5Mt \sqrt{P} = 3,50*0.1*\sqrt{2300}=17$
4.	Площадь земельного участка согласно сведениям Единого государственного реестра недвижимости ($P_{кад}$), м ²	2057
5.	Оценка расхождения P и $P_{кад}$ ($P - P_{кад}$), м ²	244
6.	Предельные минимальный и максимальный размеры земельного участка ($P_{мин}$ и $P_{макс}$), м ²	- -
7.	Вид (виды) разрешенного использования	-
7.1.	Дополнительные сведения об использовании земельного участка	-
8.	Кадастровый или иной государственный учетный номер (инвентарный) здания, сооружения, объекта незавершенного строительства, расположенного на земельном участке	18:03:020001:1398
9.	Сведения о земельных участках (землях общего пользования, территории общего пользования), посредством которых обеспечивается доступ	Земли общего пользования
10.	Иные сведения	Согласно Правилам землепользования и застройки муниципального образования «Волипельгинское» Вавожского района Удмуртской Республики, утвержденных решением Сессии Совета депутатов МО «Волипельгинское» от 30.09.2013г. № 1, Распоряжения Правительства УР от 28.11.2016г. № 1561-р, уточняемый земельный участок расположен в зоне Ж1 (минимальный размер – 600 кв.м., максимальный размер – 3000 кв.)
4. Пояснения к сведениям об уточняемом земельном участке с кадастровым номером 18:03:020001:20 :		
1.	-	

Сведения об уточняемых земельных участках

1. Сведения о характерных точках границы уточняемого земельного участка с кадастровым номером 18:03:020001:29 :

Система координат МСК-18, зона

Зона № 2

Обозначение характерных точек границ	Координаты, м				Метод опреде ления коор динат	Формулы, примененные для расчета средней квадратической погрешности определения координат характерных точек границ (Mt), с подставленными в такие формулы значениями и итоговые (вычисленные) значения Mt, м	Описание закрепле ния точки
	содержатся в Едином государственном реестре недвижимости		определены в результате выполнения комплексных кадастровых работ				
	X	Y	X	Y			
1	2	3	4	5	6	7	8
н43У	-	-	370106.15	2141382.41	Метод спутник овых геодези ческих измерен ий (опреде лений)		-
н44У	-	-	370104.72	2141391.80	Метод спутник овых геодези ческих измерен ий (опреде лений)		-
н45У	-	-	370104.61	2141392.49	Метод спутник овых геодези ческих измерен ий (опреде лений)		-
н46У	-	-	370108.02	2141392.90	Метод спутник овых геодези ческих измерен ий (опреде лений)		-
н47У	-	-	370107.11	2141400.80	Метод спутник овых геодези ческих измерен ий (опреде лений)		-
н30У	-	-	370103.86	2141400.50	Метод спутник овых геодези ческих измерен ий (опреде лений)		-

1. Сведения о характерных точках границы уточняемого земельного участка с кадастровым номером 18:03:020001:29 :							
Система координат МСК-18, зона							Зона № 2
Обозначение характерных точек границ	Координаты, м				Метод определения координат	Формулы, примененные для расчета средней квадратической погрешности определения координат характерных точек границ (Mt), с подставленными в такие формулы значениями и итоговые (вычисленные) значения Mt, м	Описание закрепления точки
	содержатся в Едином государственном реестре недвижимости		определены в результате выполнения комплексных кадастровых работ				
	X	Y	X	Y			
1	2	3	4	5	6	7	8
н42У	-	-	370092.71	2141399.18	Метод спутниковых геодезических измерений (определений)		-
н41У	-	-	370092.56	2141401.63	Метод спутниковых геодезических измерений (определений)		-
н40У	-	-	370061.67	2141397.91	Метод спутниковых геодезических измерений (определений)		-
н39У	-	-	370027.27	2141396.65	Метод спутниковых геодезических измерений (определений)		-
н48У	-	-	370027.39	2141375.85	Метод спутниковых геодезических измерений (определений)		-
н49У	-	-	370064.05	2141377.83	Метод спутниковых геодезических измерений (определений)		-

1. Сведения о характерных точках границы уточняемого земельного участка с кадастровым номером 18:03:020001:29 :

Система координат МСК-18, зона					Зона № 2		
Обозначение характерных точек границ	Координаты, м				Метод определения координат	Формулы, примененные для расчета средней квадратической погрешности определения координат характерных точек границ (Mt), с подставленными в такие формулы значениями и итоговые (вычисленные) значения Mt, м	Описание закрепления точки
	содержатся в Едином государственном реестре недвижимости		определены в результате выполнения комплексных кадастровых работ				
	X	Y	X	Y			
1	2	3	4	5	6	7	8
н50У	-	-	370067.08	2141378.22	Метод спутниковых геодезических измерений (определений)		-
н51У	-	-	370080.94	2141379.14	Метод спутниковых геодезических измерений (определений)		-
н43У	-	-	370106.15	2141382.41	Метод спутниковых геодезических измерений (определений)		-

2. Сведения о частях границ уточняемого земельного участка с кадастровым номером 18:03:020001:29 :

Обозначение части границ		Горизонтальное проложение (S), м	Описание прохождения части границ	Сведения о согласовании местоположения границ (согласовано/спорное)
от т.	до т.			
1	2	3	4	5
н43У	н44У	9.50	-	-
н44У	н45У	0.70	-	-
н45У	н46У	3.43	-	-
н46У	н47У	7.95	-	-
н47У	н30У	3.26	-	-
н30У	н42У	11.23	-	-
н42У	н41У	2.45	-	-
н41У	н40У	31.11	-	-
н40У	н39У	34.42	-	-
н39У	н48У	20.80	-	-
н48У	н49У	36.71	-	-
н49У	н50У	3.05	-	-
н50У	н51У	13.89	-	-

2. Сведения о частях границ уточняемого земельного участка с кадастровым номером 18:03:020001:29 :				
Обозначение части границ		Горизонтальное проложение (S), м	Описание прохождения части границ	Сведения о согласовании местоположения границ (согласовано/спорное)
от т.	до т.			
1	2	3	4	5
н51У	н43У	25.42	-	-
3. Сведения о характеристиках уточняемого земельного участка с кадастровым номером 18:03:020001:29 :				
№ п/п	Наименование характеристики земельного участка	Значение характеристики		
1	2	3		
1.	Адрес земельного участка	Российская Федерация, Удмуртская Республика, район Вавожский, село Волипельга, улица Южная, дом 4		
1.1.	Сведения о местоположении земельного участка (при отсутствии адреса) в структурированном в соответствии с федеральной информационной адресной системой виде	-		
1.2.	Дополнительные сведения о местоположении земельного участка	-		
2.	Площадь земельного участка ± величина погрешности определения (вычисления) площади (P ± ΔP), м2	1600 ± 14		
3.	Формула, примененная для вычисления предельной погрешности определения площади земельного участка, с подставленными значениями и итоговые (вычисленные) значения (ΔP), м2	$\Delta P = 3,5Mt \sqrt{P} = 3,50 \cdot 0,1 \cdot \sqrt{1600} = 14$		
4.	Площадь земельного участка согласно сведениям Единого государственного реестра недвижимости (Pкад), м2	1600		
5.	Оценка расхождения P и Pкад (P - Pкад), м2	-		
6.	Предельные минимальный и максимальный размеры земельного участка (Pмин и Pмакс), м2	-		
7.	Вид (виды) разрешенного использования	-		
7.1.	Дополнительные сведения об использовании земельного участка	-		
8.	Кадастровый или иной государственный учетный номер (инвентарный) здания, сооружения, объекта незавершенного строительства, расположенного на земельном участке	18:03:020001:1193		
9.	Сведения о земельных участках (землях общего пользования, территории общего пользования), посредством которых обеспечивается доступ	Земли общего пользования		
10.	Иные сведения	Согласно Правилам землепользования и застройки муниципального образования «Волипельгинское» Вавожского района Удмуртской Республики, утвержденных решением Сессии Совета депутатов МО «Волипельгинское» от 30.09.2013г. № 1, Распоряжения Правительства УР от 28.11.2016г. № 1561-р, уточняемый земельный участок расположен в зоне Ж1 (минимальный размер – 600 кв.м., максимальный размер – 3000 кв.)		
4. Пояснения к сведениям об уточняемом земельном участке с кадастровым номером 18:03:020001:29 :				
1.	-			

Сведения об уточняемых земельных участках

1. Сведения о характерных точках границы уточняемого земельного участка с кадастровым номером 18:03:020001:5 :

Система координат МСК-18, зона

Зона № 2

Обозначение характерных точек границ	Координаты, м				Метод определения координат	Формулы, примененные для расчета средней квадратической погрешности определения координат характерных точек границ (Mt), с подставленными в такие формулы значениями и итоговые (вычисленные) значения Mt, м	Описание закрепления точки
	содержатся в Едином государственном реестре недвижимости		определены в результате выполнения комплексных кадастровых работ				
	X	Y	X	Y			
1	2	3	4	5	6	7	8
н52У	-	-	370109.24	2141355.68	Метод спутниковых геодезических измерений (определений)		-
н53У	-	-	370108.30	2141363.78	Метод спутниковых геодезических измерений (определений)		-
н54У	-	-	370111.69	2141364.20	Метод спутниковых геодезических измерений (определений)		-
н55У	-	-	370110.80	2141371.86	Метод спутниковых геодезических измерений (определений)		-
н56У	-	-	370107.39	2141371.45	Метод спутниковых геодезических измерений (определений)		-
н57У	-	-	370106.57	2141378.14	Метод спутниковых геодезических измерений (определений)		-

1. Сведения о характерных точках границы уточняемого земельного участка с кадастровым номером 18:03:020001:5 :							
Система координат МСК-18, зона							Зона № 2
Обозначение характерных точек границ	Координаты, м				Метод определения координат	Формулы, примененные для расчета средней квадратической погрешности определения координат характерных точек границ (Mt), с подставленными в такие формулы значениями и итоговые (вычисленные) значения Mt, м	Описание закрепления точки
	содержатся в Едином государственном реестре недвижимости		определены в результате выполнения комплексных кадастровых работ				
	X	Y	X	Y			
1	2	3	4	5	6	7	8
н43У	-	-	370106.15	2141382.41	Метод спутниковых геодезических измерений (определений)		-
н51У	-	-	370080.94	2141379.14	Метод спутниковых геодезических измерений (определений)		-
н50У	-	-	370067.08	2141378.22	Метод спутниковых геодезических измерений (определений)		-
н49У	-	-	370064.05	2141377.83	Метод спутниковых геодезических измерений (определений)		-
н48У	-	-	370027.39	2141375.85	Метод спутниковых геодезических измерений (определений)		-
н58У	-	-	370005.40	2141373.95	Метод спутниковых геодезических измерений (определений)		-

1. Сведения о характерных точках границы уточняемого земельного участка с кадастровым номером 18:03:020001:5 :							
Система координат МСК-18, зона							Зона № 2
Обозначение характерных точек границ	Координаты, м				Метод определения координат	Формулы, примененные для расчета средней квадратической погрешности определения координат характерных точек границ (Mt), с подставленными в такие формулы значениями и итоговые (вычисленные) значения Mt, м	Описание закрепления точки
	содержатся в Едином государственном реестре недвижимости		определены в результате выполнения комплексных кадастровых работ				
	X	Y	X	Y			
1	2	3	4	5	6	7	8
н59У	-	-	370005.42	2141351.43	Метод спутниковых геодезических измерений (определений)		-
н60У	-	-	370025.33	2141349.59	Метод спутниковых геодезических измерений (определений)		-
н61У	-	-	370072.30	2141351.67	Метод спутниковых геодезических измерений (определений)		-
н62У	-	-	370078.66	2141352.28	Метод спутниковых геодезических измерений (определений)		-
н52У	-	-	370109.24	2141355.68	Метод спутниковых геодезических измерений (определений)		-
2. Сведения о частях границ уточняемого земельного участка с кадастровым номером 18:03:020001:5 :							
Обозначение части границ		Горизонтальное проложение (S), м	Описание прохождения части границ	Сведения о согласовании местоположения границ (согласовано/спорное)			
от т.	до т.						
1	2	3	4	5			
н52У	н53У	8.15	-	-			
н53У	н54У	3.42	-	-			

2. Сведения о частях границ уточняемого земельного участка с кадастровым номером 18:03:020001:5 :

Обозначение части границ		Горизонтальное проложение (S), м	Описание прохождения части границ	Сведения о согласовании местоположения границ (согласовано/спорное)
от т.	до т.			
1	2	3	4	5
н54У	н55У	7.71	-	-
н55У	н56У	3.43	-	-
н56У	н57У	6.74	-	-
н57У	н43У	4.29	-	-
н43У	н51У	25.42	-	-
н51У	н50У	13.89	-	-
н50У	н49У	3.05	-	-
н49У	н48У	36.71	-	-
н48У	н58У	22.07	-	-
н58У	н59У	22.52	-	-
н59У	н60У	19.99	-	-
н60У	н61У	47.02	-	-
н61У	н62У	6.39	-	-
н62У	н52У	30.77	-	-

3. Сведения о характеристиках уточняемого земельного участка с кадастровым номером 18:03:020001:5 :

№ п/п	Наименование характеристики земельного участка	Значение характеристики
1	2	3
1.	Адрес земельного участка	Российская Федерация, Удмуртская Республика, район Вавожский, село Волипельга, улица Южная, дом 2
1.1.	Сведения о местоположении земельного участка (при отсутствии адреса) в структурированном в соответствии с федеральной информационной адресной системой виде	-
1.2.	Дополнительные сведения о местоположении земельного участка	-
2.	Площадь земельного участка ± величина погрешности определения (вычисления) площади ($P \pm \Delta P$), м ²	2700 ± 18
3.	Формула, примененная для вычисления предельной погрешности определения площади земельного участка, с подставленными значениями и итоговые (вычисленные) значения (ΔP), м ²	$\Delta P = 3,5Mt \sqrt{P} = 3,50*0.1*\sqrt{2700}=18$
4.	Площадь земельного участка согласно сведениям Единого государственного реестра недвижимости ($P_{\text{кад}}$), м ²	2700
5.	Оценка расхождения P и $P_{\text{кад}}$ ($P - P_{\text{кад}}$), м ²	-
6.	Предельные минимальный и максимальный размеры земельного участка ($P_{\text{мин}}$ и $P_{\text{макс}}$), м ²	-
7.	Вид (виды) разрешенного использования	-
7.1.	Дополнительные сведения об использовании земельного участка	-
8.	Кадастровый или иной государственный учетный номер (инвентарный) здания, сооружения, объекта незавершенного строительства, расположенного на земельном участке	18:03:020001:1049

3. Сведения о характеристиках уточняемого земельного участка с кадастровым номером 18:03:020001:5 :

№ п/п	Наименование характеристики земельного участка	Значение характеристики
1	2	3
9.	Сведения о земельных участках (землях общего пользования, территории общего пользования), посредством которых обеспечивается доступ	Земли общего пользования
10.	Иные сведения	Согласно Правилам землепользования и застройки муниципального образования «Волипельгинское» Вавожского района Удмуртской Республики, утвержденных решением Сессии Совета депутатов МО «Волипельгинское» от 30.09.2013г. № 1, Распоряжения Правительства УР от 28.11.2016г. № 1561-р, уточняемый земельный участок расположен в зоне Ж1 (минимальный размер – 600 кв.м., максимальный размер – 3000 кв.)

4. Пояснения к сведениям об уточняемом земельном участке с кадастровым номером 18:03:020001:5 :

1.	-

Сведения об уточняемых земельных участках

1. Сведения о характерных точках границы уточняемого земельного участка с кадастровым номером 18:03:020001:14 :

Система координат МСК-18, зона

Зона № 2

Обозначение характерных точек границ	Координаты, м				Метод определения координат	Формулы, примененные для расчета средней квадратической погрешности определения координат характерных точек границ (Mt), с подставленными в такие формулы значениями и итоговые (вычисленные) значения Mt, м	Описание закрепления точки
	содержатся в Едином государственном реестре недвижимости		определены в результате выполнения комплексных кадастровых работ				
	X	Y	X	Y			
1	2	3	4	5	6	7	8
н63У	-	-	370169.99	2141366.59	Метод спутниковых геодезических измерений (определений)		-
н64У	-	-	370166.25	2141391.42	Метод спутниковых геодезических измерений (определений)		-
н65У	-	-	370165.62	2141394.75	Метод спутниковых геодезических измерений (определений)		-
н66У	-	-	370155.57	2141393.41	Метод спутниковых геодезических измерений (определений)		-
н67У	-	-	370146.40	2141392.86	Метод спутниковых геодезических измерений (определений)		-
н68У	-	-	370146.80	2141389.36	Метод спутниковых геодезических измерений (определений)		-

1. Сведения о характерных точках границы уточняемого земельного участка с кадастровым номером 18:03:020001:14 :							
Система координат МСК-18, зона							Зона № 2
Обозначение характерных точек границ	Координаты, м				Метод определения координат	Формулы, примененные для расчета средней квадратической погрешности определения координат характерных точек границ (Mt), с подставленными в такие формулы значениями и итоговые (вычисленные) значения Mt, м	Описание закрепления точки
	содержатся в Едином государственном реестре недвижимости		определены в результате выполнения комплексных кадастровых работ				
	X	Y	X	Y			
1	2	3	4	5	6	7	8
н69У	-	-	370125.40	2141387.10	Метод спутниковых геодезических измерений (определений)		-
н70У	-	-	370126.12	2141382.40	Метод спутниковых геодезических измерений (определений)		-
н71У	-	-	370127.19	2141376.00	Метод спутниковых геодезических измерений (определений)		-
н72У	-	-	370124.15	2141375.32	Метод спутниковых геодезических измерений (определений)		-
н73У	-	-	370126.05	2141362.44	Метод спутниковых геодезических измерений (определений)		-
н74У	-	-	370155.21	2141365.51	Метод спутниковых геодезических измерений (определений)		-

1. Сведения о характерных точках границы уточняемого земельного участка с кадастровым номером 18:03:020001:14 :

Система координат МСК-18, зона					Зона № 2		
Обозначение характерных точек границ	Координаты, м				Метод определения координат	Формулы, примененные для расчета средней квадратической погрешности определения координат характерных точек границ (Mt), с подставленными в такие формулы значениями и итоговые (вычисленные) значения Mt, м	Описание закрепления точки
	содержатся в Едином государственном реестре недвижимости		определены в результате выполнения комплексных кадастровых работ				
	X	Y	X	Y			
1	2	3	4	5	6	7	8
н75У	-	-	370158.25	2141365.87	Метод спутниковых геодезических измерений (определений)		-
н63У	-	-	370169.99	2141366.59	Метод спутниковых геодезических измерений (определений)		-

2. Сведения о частях границ уточняемого земельного участка с кадастровым номером 18:03:020001:14 :

Обозначение части границ		Горизонтальное проложение (S), м	Описание прохождения части границ	Сведения о согласовании местоположения границ (согласовано/спорное)
от т.	до т.			
1	2	3	4	5
н63У	н64У	25.11	-	-
н64У	н65У	3.39	-	-
н65У	н66У	10.14	-	-
н66У	н67У	9.19	-	-
н67У	н68У	3.52	-	-
н68У	н69У	21.52	-	-
н69У	н70У	4.75	-	-
н70У	н71У	6.49	-	-
н71У	н72У	3.12	-	-
н72У	н73У	13.02	-	-
н73У	н74У	29.32	-	-
н74У	н75У	3.06	-	-
н75У	н63У	11.76	-	-

3. Сведения о характеристиках уточняемого земельного участка с кадастровым номером 18:03:020001:14 :		
№ п/п	Наименование характеристики земельного участка	Значение характеристики
1	2	3
1.	Адрес земельного участка	Российская Федерация, Удмуртская Республика, район Вавожский, село Волипельга, улица Южная, дом 1
1.1.	Сведения о местоположении земельного участка (при отсутствии адреса) в структурированном в соответствии с федеральной информационной адресной системой виде	-
1.2.	Дополнительные сведения о местоположении земельного участка	-
2.	Площадь земельного участка \pm величина погрешности определения (вычисления) площади ($P \pm \Delta P$), м ²	1116 \pm 12
3.	Формула, примененная для вычисления предельной погрешности определения площади земельного участка, с подставленными значениями и итоговые (вычисленные) значения (ΔP), м ²	$\Delta P = 3.5Mt \sqrt{P} = 3.50*0.1*\sqrt{1116}=12$
4.	Площадь земельного участка согласно сведениям Единого государственного реестра недвижимости ($P_{кад}$), м ²	2200
5.	Оценка расхождения P и $P_{кад}$ ($P - P_{кад}$), м ²	1084
6.	Предельные минимальный и максимальный размеры земельного участка ($P_{мин}$ и $P_{макс}$), м ²	- -
7.	Вид (виды) разрешенного использования	-
7.1.	Дополнительные сведения об использовании земельного участка	-
8.	Кадастровый или иной государственный учетный номер (инвентарный) здания, сооружения, объекта незавершенного строительства, расположенного на земельном участке	18:03:020001:1133
9.	Сведения о земельных участках (землях общего пользования, территории общего пользования), посредством которых обеспечивается доступ	Земли общего пользования
10.	Иные сведения	Согласно Правилам землепользования и застройки муниципального образования «Волипельгинское» Вавожского района Удмуртской Республики, утвержденных решением Сессии Совета депутатов МО «Волипельгинское» от 30.09.2013г. № 1, Распоряжения Правительства УР от 28.11.2016г. № 1561-р, уточняемый земельный участок расположен в зоне Ж1 (минимальный размер – 600 кв.м., максимальный размер – 3000 кв.)
4. Пояснения к сведениям об уточняемом земельном участке с кадастровым номером 18:03:020001:14 :		
1.	-	

Сведения об уточняемых земельных участках

1. Сведения о характерных точках границы уточняемого земельного участка с кадастровым номером 18:03:020001:27 :

Система координат МСК-18, зона

Зона № 2

Обозначение характерных точек границ	Координаты, м				Метод определения координат	Формулы, примененные для расчета средней квадратической погрешности определения координат характерных точек границ (Mt), с подставленными в такие формулы значениями и итоговые (вычисленные) значения Mt, м	Описание закрепления точки
	содержатся в Едином государственном реестре недвижимости		определены в результате выполнения комплексных кадастровых работ				
	X	Y	X	Y			
1	2	3	4	5	6	7	8
н65У	-	-	370165.62	2141394.75	Метод спутниковых геодезических измерений (определений)		-
н76У	-	-	370162.61	2141409.68	Метод спутниковых геодезических измерений (определений)		-
н77У	-	-	370149.75	2141407.17	Метод спутниковых геодезических измерений (определений)		-
н78У	-	-	370138.36	2141405.75	Метод спутниковых геодезических измерений (определений)		-
н79У	-	-	370137.10	2141405.58	Метод спутниковых геодезических измерений (определений)		-
н80У	-	-	370136.81	2141406.07	Метод спутниковых геодезических измерений (определений)		-

1. Сведения о характерных точках границы уточняемого земельного участка с кадастровым номером 18:03:020001:27 :							
Система координат МСК-18, зона							Зона № 2
Обозначение характерных точек границ	Координаты, м				Метод определения координат	Формулы, примененные для расчета средней квадратической погрешности определения координат характерных точек границ (Mt), с подставленными в такие формулы значениями и итоговые (вычисленные) значения Mt, м	Описание закрепления точки
	содержатся в Едином государственном реестре недвижимости		определены в результате выполнения комплексных кадастровых работ				
	X	Y	X	Y			
1	2	3	4	5	6	7	8
н81У	-	-	370123.22	2141404.64	Метод спутниковых геодезических измерений (определений)		-
н82У	-	-	370122.91	2141403.70	Метод спутниковых геодезических измерений (определений)		-
н83У	-	-	370119.99	2141403.26	Метод спутниковых геодезических измерений (определений)		-
н84У	-	-	370120.93	2141395.64	Метод спутниковых геодезических измерений (определений)		-
н85У	-	-	370123.75	2141395.97	Метод спутниковых геодезических измерений (определений)		-
н86У	-	-	370124.83	2141390.67	Метод спутниковых геодезических измерений (определений)		-

1. Сведения о характерных точках границы уточняемого земельного участка с кадастровым номером 18:03:020001:27 :							
Система координат МСК-18, зона							Зона № 2
Обозначение характерных точек границ	Координаты, м				Метод определения координат	Формулы, примененные для расчета средней квадратической погрешности определения координат характерных точек границ (Mt), с подставленными в такие формулы значениями и итоговые (вычисленные) значения Mt, м	Описание закрепления точки
	содержатся в Едином государственном реестре недвижимости		определены в результате выполнения комплексных кадастровых работ				
	X	Y	X	Y			
1	2	3	4	5	6	7	8
н69У	-	-	370125.40	2141387.10	Метод спутниковых геодезических измерений (определений)		-
н68У	-	-	370146.80	2141389.36	Метод спутниковых геодезических измерений (определений)		-
н67У	-	-	370146.40	2141392.86	Метод спутниковых геодезических измерений (определений)		-
н66У	-	-	370155.57	2141393.41	Метод спутниковых геодезических измерений (определений)		-
н65У	-	-	370165.62	2141394.75	Метод спутниковых геодезических измерений (определений)		-
2. Сведения о частях границ уточняемого земельного участка с кадастровым номером 18:03:020001:27 :							
Обозначение части границ		Горизонтальное проложение (S), м	Описание прохождения части границ	Сведения о согласовании местоположения границ (согласовано/спорное)			
от т.	до т.						
1	2	3	4	5			
н65У	н76У	15.23	-	-			
н76У	н77У	13.10	-	-			

2. Сведения о частях границ уточняемого земельного участка с кадастровым номером 18:03:020001:27 :

Обозначение части границ		Горизонтальное проложение (S), м	Описание прохождения части границ	Сведения о согласовании местоположения границ (согласовано/спорное)
от т.	до т.			
1	2	3	4	5
н77У	н78У	11.48	-	-
н78У	н79У	1.27	-	-
н79У	н80У	0.57	-	-
н80У	н81У	13.67	-	-
н81У	н82У	0.99	-	-
н82У	н83У	2.95	-	-
н83У	н84У	7.68	-	-
н84У	н85У	2.84	-	-
н85У	н86У	5.41	-	-
н86У	н69У	3.62	-	-
н69У	н68У	21.52	-	-
н68У	н67У	3.52	-	-
н67У	н66У	9.19	-	-
н66У	н65У	10.14	-	-

3. Сведения о характеристиках уточняемого земельного участка с кадастровым номером 18:03:020001:27 :

№ п/п	Наименование характеристики земельного участка	Значение характеристики
1	2	3
1.	Адрес земельного участка	Российская Федерация, Удмуртская Республика, район Вавожский, село Волипельга, улица Южная, дом 3
1.1.	Сведения о местоположении земельного участка (при отсутствии адреса) в структурированном в соответствии с федеральной информационной адресной системой виде	-
1.2.	Дополнительные сведения о местоположении земельного участка	-
2.	Площадь земельного участка \pm величина погрешности определения (вычисления) площади ($P \pm \Delta P$), м ²	678 ± 9
3.	Формула, примененная для вычисления предельной погрешности определения площади земельного участка, с подставленными значениями и итоговые (вычисленные) значения (ΔP), м ²	$\Delta P = 3.5Mt \sqrt{P} = 3.50 \cdot 0.1 \cdot \sqrt{678} = 9$
4.	Площадь земельного участка согласно сведениям Единого государственного реестра недвижимости ($P_{\text{кад}}$), м ²	2200
5.	Оценка расхождения P и $P_{\text{кад}}$ ($P - P_{\text{кад}}$), м ²	1522
6.	Предельные минимальный и максимальный размеры земельного участка ($P_{\text{мин}}$ и $P_{\text{макс}}$), м ²	-
7.	Вид (виды) разрешенного использования	-
7.1.	Дополнительные сведения об использовании земельного участка	-
8.	Кадастровый или иной государственный учетный номер (инвентарный) здания, сооружения, объекта незавершенного строительства, расположенного на земельном участке	18:03:020001:1213

3. Сведения о характеристиках уточняемого земельного участка с кадастровым номером 18:03:020001:27 :

№ п/п	Наименование характеристики земельного участка	Значение характеристики
1	2	3
9.	Сведения о земельных участках (землях общего пользования, территории общего пользования), посредством которых обеспечивается доступ	Земли общего пользования
10.	Иные сведения	Согласно Правилам землепользования и застройки муниципального образования «Волипельгинское» Вавожского района Удмуртской Республики, утвержденных решением Сессии Совета депутатов МО «Волипельгинское» от 30.09.2013г. № 1, Распоряжения Правительства УР от 28.11.2016г. № 1561-р, уточняемый земельный участок расположен в зоне Ж1 (минимальный размер – 600 кв.м., максимальный размер – 3000 кв.)

4. Пояснения к сведениям об уточняемом земельном участке с кадастровым номером 18:03:020001:27 :

1.	-

Сведения об уточняемых земельных участках

1. Сведения о характерных точках границы уточняемого земельного участка с кадастровым номером 18:03:020001:30 :

Система координат МСК-18, зона

Зона № 2

Обозначение характерных точек границ	Координаты, м				Метод опреде ления коор динат	Формулы, примененные для расчета средней квадратической погрешности определения координат характерных точек границ (Mt), с подставленными в такие формулы значениями и итоговые (вычисленные) значения Mt, м	Описание закрепле ния точки
	содержатся в Едином государственном реестре недвижимости		определены в результате выполнения комплексных кадастровых работ				
	X	Y	X	Y			
1	2	3	4	5	6	7	8
н87У	-	-	370155.84	2141453.55	Метод спутник овых геодези ческих измерен ий (опреде лений)		-
н88У	-	-	370154.81	2141458.21	Метод спутник овых геодези ческих измерен ий (опреде лений)		-
н89У	-	-	370153.34	2141473.76	Метод спутник овых геодези ческих измерен ий (опреде лений)		-
н90У	-	-	370151.03	2141491.12	Метод спутник овых геодези ческих измерен ий (опреде лений)		-
н91У	-	-	370140.36	2141490.98	Метод спутник овых геодези ческих измерен ий (опреде лений)		-
н92У	-	-	370140.28	2141488.25	Метод спутник овых геодези ческих измерен ий (опреде лений)		-

1. Сведения о характерных точках границы уточняемого земельного участка с кадастровым номером 18:03:020001:30 :

Система координат МСК-18, зона

Зона № 2

Обозначение характерных точек границ	Координаты, м				Метод определения координат	Формулы, примененные для расчета средней квадратической погрешности определения координат характерных точек границ (Mt), с подставленными в такие формулы значениями и итоговые (вычисленные) значения Mt, м	Описание закрепления точки
	содержатся в Едином государственном реестре недвижимости		определены в результате выполнения комплексных кадастровых работ				
	X	Y	X	Y			
1	2	3	4	5	6	7	8
н93У	-	-	370111.17	2141486.28	Метод спутниковых геодезических измерений (определений)		-
н94У	-	-	370111.50	2141483.42	Метод спутниковых геодезических измерений (определений)		-
н95У	-	-	370112.05	2141478.06	Метод спутниковых геодезических измерений (определений)		-
н96У	-	-	370113.57	2141468.97	Метод спутниковых геодезических измерений (определений)		-
н97У	-	-	370111.71	2141468.65	Метод спутниковых геодезических измерений (определений)		-
н98У	-	-	370112.82	2141460.59	Метод спутниковых геодезических измерений (определений)		-

1. Сведения о характерных точках границы уточняемого земельного участка с кадастровым номером 18:03:020001:30 :

Система координат МСК-18, зона					Зона № 2		
Обозначение характерных точек границ	Координаты, м				Метод определения координат	Формулы, примененные для расчета средней квадратической погрешности определения координат характерных точек границ (Mt), с подставленными в такие формулы значениями и итоговые (вычисленные) значения Mt, м	Описание закрепления точки
	содержатся в Едином государственном реестре недвижимости		определены в результате выполнения комплексных кадастровых работ				
	X	Y	X	Y			
1	2	3	4	5	6	7	8
н99У	-	-	370114.58	2141460.59	Метод спутниковых геодезических измерений (определений)		-
н100У	-	-	370115.98	2141450.30	Метод спутниковых геодезических измерений (определений)		-
н101У	-	-	370145.80	2141452.60	Метод спутниковых геодезических измерений (определений)		-
н87У	-	-	370155.84	2141453.55	Метод спутниковых геодезических измерений (определений)		-

2. Сведения о частях границ уточняемого земельного участка с кадастровым номером 18:03:020001:30 :

Обозначение части границ		Горизонтальное проложение (S), м	Описание прохождения части границ	Сведения о согласовании местоположения границ (согласовано/спорное)
от т.	до т.			
1	2	3	4	5
н87У	н88У	4.77	-	-
н88У	н89У	15.62	-	-
н89У	н90У	17.51	-	-
н90У	н91У	10.67	-	-
н91У	н92У	2.73	-	-
н92У	н93У	29.18	-	-
н93У	н94У	2.88	-	-

2. Сведения о частях границ уточняемого земельного участка с кадастровым номером 18:03:020001:30 :				
Обозначение части границ		Горизонтальное проложение (S), м	Описание прохождения части границ	Сведения о согласовании местоположения границ (согласовано/спорное)
от т.	до т.			
1	2	3	4	5
н94У	н95У	5.39	-	-
н95У	н96У	9.22	-	-
н96У	н97У	1.89	-	-
н97У	н98У	8.14	-	-
н98У	н99У	1.76	-	-
н99У	н100У	10.38	-	-
н100У	н101У	29.91	-	-
н101У	н87У	10.08	-	-

3. Сведения о характеристиках уточняемого земельного участка с кадастровым номером 18:03:020001:30 :

№ п/п	Наименование характеристики земельного участка	Значение характеристики
1	2	3
1.	Адрес земельного участка	Российская Федерация, Удмуртская Республика, район Вавожский, село Волипельга, улица Южная, дом 9
1.1.	Сведения о местоположении земельного участка (при отсутствии адреса) в структурированном в соответствии с федеральной информационной адресной системой виде	-
1.2.	Дополнительные сведения о местоположении земельного участка	-
2.	Площадь земельного участка \pm величина погрешности определения (вычисления) площади ($P \pm \Delta P$), м ²	1485 \pm 13
3.	Формула, примененная для вычисления предельной погрешности определения площади земельного участка, с подставленными значениями и итоговые (вычисленные) значения (ΔP), м ²	$\Delta P = 3.5Mt \sqrt{P} = 3.50*0.1*\sqrt{678}=9$
4.	Площадь земельного участка согласно сведениям Единого государственного реестра недвижимости ($P_{\text{кад}}$), м ²	1484
5.	Оценка расхождения P и $P_{\text{кад}}$ ($P - P_{\text{кад}}$), м ²	1
6.	Предельные минимальный и максимальный размеры земельного участка ($P_{\text{мин}}$ и $P_{\text{макс}}$), м ²	- -
7.	Вид (виды) разрешенного использования	-
7.1.	Дополнительные сведения об использовании земельного участка	-
8.	Кадастровый или иной государственный учетный номер (инвентарный) здания, сооружения, объекта незавершенного строительства, расположенного на земельном участке	18:03:020001:1202
9.	Сведения о земельных участках (землях общего пользования, территории общего пользования), посредством которых обеспечивается доступ	Земли общего пользования

3. Сведения о характеристиках уточняемого земельного участка с кадастровым номером 18:03:020001:30 :

№ п/п	Наименование характеристики земельного участка	Значение характеристики
1	2	3
10.	Иные сведения	Согласно Правилам землепользования и застройки муниципального образования «Волипельгинское» Вавожского района Удмуртской Республики, утвержденных решением Сессии Совета депутатов МО «Волипельгинское» от 30.09.2013г. № 1, Распоряжения Правительства УР от 28.11.2016г. № 1561-р, уточняемый земельный участок расположен в зоне Ж1 (минимальный размер – 600 кв.м., максимальный размер – 3000 кв.)

4. Пояснения к сведениям об уточняемом земельном участке с кадастровым номером 18:03:020001:30 :

1.	-

Сведения об уточняемых земельных участках

1. Сведения о характерных точках границы уточняемого земельного участка с кадастровым номером 18:03:020001:8 :

Система координат МСК-18, зона

Зона № 2

Обозначение характерных точек границ	Координаты, м				Метод определения координат	Формулы, примененные для расчета средней квадратической погрешности определения координат характерных точек границ (Mt), с подставленными в такие формулы значениями и итоговые (вычисленные) значения Mt, м	Описание закрепления точки
	содержатся в Едином государственном реестре недвижимости		определены в результате выполнения комплексных кадастровых работ				
	X	Y	X	Y			
1	2	3	4	5	6	7	8
н102У	-	-	370202.93	2141416.28	Метод спутниковых геодезических измерений (определений)		-
н103У	-	-	370200.55	2141433.14	Метод спутниковых геодезических измерений (определений)		-
н104У	-	-	370199.50	2141440.81	Метод спутниковых геодезических измерений (определений)		-
н105У	-	-	370198.50	2141448.60	Метод спутниковых геодезических измерений (определений)		-
н106У	-	-	370157.17	2141443.49	Метод спутниковых геодезических измерений (определений)		-
н107У	-	-	370158.96	2141429.94	Метод спутниковых геодезических измерений (определений)		-

1. Сведения о характерных точках границы уточняемого земельного участка с кадастровым номером 18:03:020001:8 :

Система координат МСК-18, зона					Зона № 2		
Обозначение характерных точек границ	Координаты, м				Метод определения координат	Формулы, примененные для расчета средней квадратической погрешности определения координат характерных точек границ (Mt), с подставленными в такие формулы значениями и итоговые (вычисленные) значения Mt, м	Описание закрепления точки
	содержатся в Едином государственном реестре недвижимости		определены в результате выполнения комплексных кадастровых работ				
	X	Y	X	Y			
1	2	3	4	5	6	7	8
н108У	-	-	370160.29	2141422.58	Метод спутниковых геодезических измерений (определений)		-
н76У	-	-	370162.61	2141409.68	Метод спутниковых геодезических измерений (определений)		-
н109У	-	-	370191.21	2141414.53	Метод спутниковых геодезических измерений (определений)		-
н102У	-	-	370202.93	2141416.28	Метод спутниковых геодезических измерений (определений)		-

2. Сведения о частях границ уточняемого земельного участка с кадастровым номером 18:03:020001:8 :

Обозначение части границ		Горизонтальное проложение (S), м	Описание прохождения части границ	Сведения о согласовании местоположения границ (согласовано/спорное)
от т.	до т.			
1	2	3	4	5
н102У	н103У	17.03	-	-
н103У	н104У	7.74	-	-
н104У	н105У	7.85	-	-
н105У	н106У	41.64	-	-
н106У	н107У	13.67	-	-
н107У	н108У	7.48	-	-
н108У	н76У	13.11	-	-

2. Сведения о частях границ уточняемого земельного участка с кадастровым номером 18:03:020001:8 :				
Обозначение части границ		Горизонтальное проложение (S), м	Описание прохождения части границ	Сведения о согласовании местоположения границ (согласовано/спорное)
от т.	до т.			
1	2	3	4	5
н76У	н109У	29.01	-	-
н109У	н102У	11.85	-	-
3. Сведения о характеристиках уточняемого земельного участка с кадастровым номером 18:03:020001:8 :				
№ п/п	Наименование характеристики земельного участка		Значение характеристики	
1	2		3	
1.	Адрес земельного участка		Российская Федерация, Удмуртская Республика, район Вавожский, село Волипельга, улица Гагарина, дом 14	
1.1.	Сведения о местоположении земельного участка (при отсутствии адреса) в структурированном в соответствии с федеральной информационной адресной системой виде		-	
1.2.	Дополнительные сведения о местоположении земельного участка		-	
2.	Площадь земельного участка ± величина погрешности определения (вычисления) площади (P ± ΔP), м2		1381 ± 13	
3.	Формула, примененная для вычисления предельной погрешности определения площади земельного участка, с подставленными значениями и итоговые (вычисленные) значения (ΔP), м2		$\Delta P = 3.5Mt \sqrt{P} = 3.50 \cdot 0.1 \cdot \sqrt{1381} = 13$	
4.	Площадь земельного участка согласно сведениям Единого государственного реестра недвижимости (P _{кад}), м2		900	
5.	Оценка расхождения P и P _{кад} (P - P _{кад}), м2		481	
6.	Предельные минимальный и максимальный размеры земельного участка (P _{мин} и P _{макс}), м2		-	
7.	Вид (виды) разрешенного использования		-	
7.1.	Дополнительные сведения об использовании земельного участка		-	
8.	Кадастровый или иной государственный учетный номер (инвентарный) здания, сооружения, объекта незавершенного строительства, расположенного на земельном участке		18:03:020001:1179	
9.	Сведения о земельных участках (землях общего пользования, территории общего пользования), посредством которых обеспечивается доступ		Земли общего пользования	
10.	Иные сведения		Согласно Правилам землепользования и застройки муниципального образования «Волипельгинское» Вавожского района Удмуртской Республики, утвержденных решением Сессии Совета депутатов МО «Волипельгинское» от 30.09.2013г. № 1, Распоряжения Правительства УР от 28.11.2016г. № 1561-р, уточняемый земельный участок расположен в зоне Ж1 (минимальный размер – 600 кв.м., максимальный размер – 3000 кв.)	

4. Пояснения к сведениям об уточняемом земельном участке с кадастровым номером 18:03:020001:8 :

1.	-
----	---

Сведения об уточняемых земельных участках

1. Сведения о характерных точках границы уточняемого земельного участка с кадастровым номером 18:03:020001:188 :

Система координат МСК-18, зона

Зона № 2

Обозначение характерных точек границ	Координаты, м				Метод опреде ления коор динат	Формулы, примененные для расчета средней квадратической погрешности определения координат характерных точек границ (Mt), с подставленными в такие формулы значениями и итоговые (вычисленные) значения Mt, м	Описание закрепле ния точки
	содержатся в Едином государственном реестре недвижимости		определены в результате выполнения комплексных кадастровых работ				
	X	Y	X	Y			
1	2	3	4	5	6	7	8
н110У	-	-	370269.23	2141370.67	Метод спутник овых геодези ческих измерен ий (опреде лений)		-
н111У	-	-	370269.98	2141365.63	Метод спутник овых геодези ческих измерен ий (опреде лений)		-
н112У	-	-	370277.34	2141365.87	Метод спутник овых геодези ческих измерен ий (опреде лений)		-
н113У	-	-	370274.65	2141390.46	Метод спутник овых геодези ческих измерен ий (опреде лений)		-
н114У	-	-	370267.34	2141389.86	Метод спутник овых геодези ческих измерен ий (опреде лений)		-
н115У	-	-	370246.73	2141387.10	Метод спутник овых геодези ческих измерен ий (опреде лений)		-

1. Сведения о характерных точках границы уточняемого земельного участка с кадастровым номером 18:03:020001:188 :							
Система координат МСК-18, зона							Зона № 2
Обозначение характерных точек границ	Координаты, м				Метод определения координат	Формулы, примененные для расчета средней квадратической погрешности определения координат характерных точек границ (Mt), с подставленными в такие формулы значениями и итоговые (вычисленные) значения Mt, м	Описание закрепления точки
	содержатся в Едином государственном реестре недвижимости		определены в результате выполнения комплексных кадастровых работ				
	X	Y	X	Y			
1	2	3	4	5	6	7	8
н116У	-	-	370243.17	2141386.71	Метод спутниковых геодезических измерений (определений)		-
н117У	-	-	370239.49	2141385.48	Метод спутниковых геодезических измерений (определений)		-
н118У	-	-	370232.65	2141384.41	Метод спутниковых геодезических измерений (определений)		-
н119У	-	-	370230.98	2141384.13	Метод спутниковых геодезических измерений (определений)		-
н120У	-	-	370232.00	2141375.01	Метод спутниковых геодезических измерений (определений)		-
н121У	-	-	370233.85	2141375.29	Метод спутниковых геодезических измерений (определений)		-

1. Сведения о характерных точках границы уточняемого земельного участка с кадастровым номером 18:03:020001:188 :

Система координат МСК-18, зона					Зона № 2		
Обозначение характерных точек границ	Координаты, м				Метод определения координат	Формулы, примененные для расчета средней квадратической погрешности определения координат характерных точек границ (Mt), с подставленными в такие формулы значениями и итоговые (вычисленные) значения Mt, м	Описание закрепления точки
	содержатся в Едином государственном реестре недвижимости		определены в результате выполнения комплексных кадастровых работ				
	X	Y	X	Y			
1	2	3	4	5	6	7	8
н122У	-	-	370234.75	2141369.10	Метод спутниковых геодезических измерений (определений)		-
н123У	-	-	370235.09	2141366.75	Метод спутниковых геодезических измерений (определений)		-
н110У	-	-	370269.23	2141370.67	Метод спутниковых геодезических измерений (определений)		-

2. Сведения о частях границ уточняемого земельного участка с кадастровым номером 18:03:020001:188 :

Обозначение части границ		Горизонтальное проложение (S), м	Описание прохождения части границ	Сведения о согласовании местоположения границ (согласовано/спорное)
от т.	до т.			
1	2	3	4	5
н110У	н111У	5.10	-	-
н111У	н112У	7.36	-	-
н112У	н113У	24.74	-	-
н113У	н114У	7.33	-	-
н114У	н115У	20.79	-	-
н115У	н116У	3.58	-	-
н116У	н117У	3.88	-	-
н117У	н118У	6.92	-	-
н118У	н119У	1.69	-	-
н119У	н120У	9.18	-	-
н120У	н121У	1.87	-	-
н121У	н122У	6.26	-	-
н122У	н123У	2.37	-	-

2. Сведения о частях границ уточняемого земельного участка с кадастровым номером 18:03:020001:188 :				
Обозначение части границ		Горизонтальное проложение (S), м	Описание прохождения части границ	Сведения о согласовании местоположения границ (согласовано/спорное)
от т.	до т.			
1	2	3	4	5
н123У	н110У	34.36	-	-
3. Сведения о характеристиках уточняемого земельного участка с кадастровым номером 18:03:020001:188 :				
№ п/п	Наименование характеристики земельного участка	Значение характеристики		
1	2	3		
1.	Адрес земельного участка	Российская Федерация, Удмуртская Республика, район Вавожский, село Волипельга, улица Гагарина, дом 15, квартира 1		
1.1.	Сведения о местоположении земельного участка (при отсутствии адреса) в структурированном в соответствии с федеральной информационной адресной системой виде	-		
1.2.	Дополнительные сведения о местоположении земельного участка	-		
2.	Площадь земельного участка \pm величина погрешности определения (вычисления) площади ($P \pm \Delta P$), м ²	852 \pm 10		
3.	Формула, примененная для вычисления предельной погрешности определения площади земельного участка, с подставленными значениями и итоговые (вычисленные) значения (ΔP), м ²	$\Delta P = 3.5Mt \sqrt{P} = 3.50*0.1*\sqrt{852}=10$		
4.	Площадь земельного участка согласно сведениям Единого государственного реестра недвижимости (Ркад), м ²	1200		
5.	Оценка расхождения Р и Ркад (Р - Ркад), м ²	348		
6.	Предельные минимальный и максимальный размеры земельного участка (Рмин и Рмакс), м ²	-		
7.	Вид (виды) разрешенного использования	-		
7.1.	Дополнительные сведения об использовании земельного участка	-		
8.	Кадастровый или иной государственный учетный номер (инвентарный) здания, сооружения, объекта незавершенного строительства, расположенного на земельном участке	18:03:020001:1217 (многоквартирный дом)		
9.	Сведения о земельных участках (землях общего пользования, территории общего пользования), посредством которых обеспечивается доступ	Земли общего пользования		
10.	Иные сведения	Согласно Правилам землепользования и застройки муниципального образования «Волипельгинское» Вавожского района Удмуртской Республики, утвержденных решением Сессии Совета депутатов МО «Волипельгинское» от 30.09.2013г. № 1, Распоряжения Правительства УР от 28.11.2016г. № 1561-р, уточняемый земельный участок расположен в зоне Ж1 (минимальный размер – 600 кв.м., максимальный размер – 3000 кв.)		
4. Пояснения к сведениям об уточняемом земельном участке с кадастровым номером 18:03:020001:188 :				
1.	-			

Сведения об уточняемых земельных участках

1. Сведения о характерных точках границы уточняемого земельного участка с кадастровым номером 18:03:020001:799 :

Система координат МСК-18, зона

Зона № 2

Обозначение характерных точек границ	Координаты, м				Метод определения координат	Формулы, примененные для расчета средней квадратической погрешности определения координат характерных точек границ (Mt), с подставленными в такие формулы значениями и итоговые (вычисленные) значения Mt, м	Описание закрепления точки
	содержатся в Едином государственном реестре недвижимости		определены в результате выполнения комплексных кадастровых работ				
	X	Y	X	Y			
1	2	3	4	5	6	7	8
н124У	-	-	370265.89	2141406.96	Метод спутниковых геодезических измерений (определений)		-
н125У	-	-	370265.54	2141410.04	Метод спутниковых геодезических измерений (определений)		-
н126У	-	-	370264.07	2141422.94	Метод спутниковых геодезических измерений (определений)		-
н127У	-	-	370234.53	2141420.30	Метод спутниковых геодезических измерений (определений)		-
н128У	-	-	370227.67	2141420.20	Метод спутниковых геодезических измерений (определений)		-
н129У	-	-	370225.26	2141419.89	Метод спутниковых геодезических измерений (определений)		-

1. Сведения о характерных точках границы уточняемого земельного участка с кадастровым номером 18:03:020001:799 :

Система координат МСК-18, зона					Зона № 2		
Обозначение характерных точек границ	Координаты, м				Метод определения координат	Формулы, примененные для расчета средней квадратической погрешности определения координат характерных точек границ (Mt), с подставленными в такие формулы значениями и итоговые (вычисленные) значения Mt, м	Описание закрепления точки
	содержатся в Едином государственном реестре недвижимости		определены в результате выполнения комплексных кадастровых работ				
	X	Y	X	Y			
1	2	3	4	5	6	7	8
н130У	-	-	370226.07	2141412.23	Метод спутниковых геодезических измерений (определений)		-
н131У	-	-	370228.25	2141412.18	Метод спутниковых геодезических измерений (определений)		-
н132У	-	-	370230.03	2141401.50	Метод спутниковых геодезических измерений (определений)		-
н124У	-	-	370265.89	2141406.96	Метод спутниковых геодезических измерений (определений)		-

2. Сведения о частях границ уточняемого земельного участка с кадастровым номером 18:03:020001:799 :

Обозначение части границ		Горизонтальное проложение (S), м	Описание прохождения части границ	Сведения о согласовании местоположения границ (согласовано/спорное)
от т.	до т.			
1	2	3	4	5
н124У	н125У	3.10	-	-
н125У	н126У	12.98	-	-
н126У	н127У	29.66	-	-
н127У	н128У	6.86	-	-
н128У	н129У	2.43	-	-
н129У	н130У	7.70	-	-
н130У	н131У	2.18	-	-

2. Сведения о частях границ уточняемого земельного участка с кадастровым номером 18:03:020001:799 :				
Обозначение части границ		Горизонтальное проложение (S), м	Описание прохождения части границ	Сведения о согласовании местоположения границ (согласовано/спорное)
от т.	до т.			
1	2	3	4	5
н131У	н132У	10.83	-	-
н132У	н124У	36.27	-	-
3. Сведения о характеристиках уточняемого земельного участка с кадастровым номером 18:03:020001:799 :				
№ п/п	Наименование характеристики земельного участка		Значение характеристики	
1	2		3	
1.	Адрес земельного участка		Российская Федерация, Удмуртская Республика, район Вавожский, село Волипельга, улица Гагарина, дом 17, квартира 1	
1.1.	Сведения о местоположении земельного участка (при отсутствии адреса) в структурированном в соответствии с федеральной информационной адресной системой виде		-	
1.2.	Дополнительные сведения о местоположении земельного участка		-	
2.	Площадь земельного участка ± величина погрешности определения (вычисления) площади ($P \pm \Delta P$), м ²		650 ± 9	
3.	Формула, примененная для вычисления предельной погрешности определения площади земельного участка, с подставленными значениями и итоговые (вычисленные) значения (ΔP), м ²		$\Delta P = 3.5Mt \sqrt{P} = 3.50*0.1*\sqrt{650}=9$	
4.	Площадь земельного участка согласно сведениям Единого государственного реестра недвижимости ($P_{\text{кад}}$), м ²		620	
5.	Оценка расхождения P и $P_{\text{кад}}$ ($P - P_{\text{кад}}$), м ²		30	
6.	Предельные минимальный и максимальный размеры земельного участка ($P_{\text{мин}}$ и $P_{\text{макс}}$), м ²		-	
7.	Вид (виды) разрешенного использования		-	
7.1.	Дополнительные сведения об использовании земельного участка		-	
8.	Кадастровый или иной государственный учетный номер (инвентарный) здания, сооружения, объекта незавершенного строительства, расположенного на земельном участке		18:03:020001:1315 (многоквартирный дом)	
9.	Сведения о земельных участках (землях общего пользования, территории общего пользования), посредством которых обеспечивается доступ		Земли общего пользования	
10.	Иные сведения		Согласно Правилам землепользования и застройки муниципального образования «Волипельгинское» Вавожского района Удмуртской Республики, утвержденных решением Сессии Совета депутатов МО «Волипельгинское» от 30.09.2013г. № 1, Распоряжения Правительства УР от 28.11.2016г. № 1561-р, уточняемый земельный участок расположен в зоне Ж1 (минимальный размер – 600 кв.м., максимальный размер – 3000 кв.)	

4. Пояснения к сведениям об уточняемом земельном участке с кадастровым номером 18:03:020001:799 :

1.

-

Сведения об уточняемых земельных участках

1. Сведения о характерных точках границы уточняемого земельного участка с кадастровым номером 18:03:020001:18 :

Система координат МСК-18, зона

Зона № 2

Обозначение характерных точек границ	Координаты, м				Метод опреде ления коор динат	Формулы, примененные для расчета средней квадратической погрешности определения координат характерных точек границ (Mt), с подставленными в такие формулы значениями и итоговые (вычисленные) значения Mt, м	Описание закрепле ния точки
	содержатся в Едином государственном реестре недвижимости		определены в результате выполнения комплексных кадастровых работ				
	X	Y	X	Y			
1	2	3	4	5	6	7	8
н126У	-	-	370264.07	2141422.94	Метод спутник овых геодези ческих измерен ий (опреде лений)		-
н133У	-	-	370263.84	2141425.87	Метод спутник овых геодези ческих измерен ий (опреде лений)		-
н134У	-	-	370262.02	2141439.00	Метод спутник овых геодези ческих измерен ий (опреде лений)		-
н135У	-	-	370225.00	2141438.32	Метод спутник овых геодези ческих измерен ий (опреде лений)		-
н136У	-	-	370224.08	2141438.14	Метод спутник овых геодези ческих измерен ий (опреде лений)		-
н137У	-	-	370224.63	2141427.66	Метод спутник овых геодези ческих измерен ий (опреде лений)		-

1. Сведения о характерных точках границы уточняемого земельного участка с кадастровым номером 18:03:020001:18 :

Система координат МСК-18, зона					Зона № 2		
Обозначение характерных точек границ	Координаты, м				Метод определения координат	Формулы, примененные для расчета средней квадратической погрешности определения координат характерных точек границ (Mt), с подставленными в такие формулы значениями и итоговые (вычисленные) значения Mt, м	Описание закрепления точки
	содержатся в Едином государственном реестре недвижимости		определены в результате выполнения комплексных кадастровых работ				
	X	Y	X	Y			
1	2	3	4	5	6	7	8
н129У	-	-	370225.26	2141419.89	Метод спутниковых геодезических измерений (определений)		-
н128У	-	-	370227.67	2141420.20	Метод спутниковых геодезических измерений (определений)		-
н138У	-	-	370234.41	2141420.30	Метод спутниковых геодезических измерений (определений)		-
н126У	-	-	370264.07	2141422.94	Метод спутниковых геодезических измерений (определений)		-

2. Сведения о частях границ уточняемого земельного участка с кадастровым номером 18:03:020001:18 :

Обозначение части границ		Горизонтальное проложение (S), м	Описание прохождения части границ	Сведения о согласовании местоположения границ (согласовано/спорное)
от т.	до т.			
1	2	3	4	5
н126У	н133У	2.94	-	-
н133У	н134У	13.26	-	-
н134У	н135У	37.03	-	-
н135У	н136У	0.94	-	-
н136У	н137У	10.49	-	-
н137У	н129У	7.80	-	-
н129У	н128У	2.43	-	-

2. Сведения о частях границ уточняемого земельного участка с кадастровым номером 18:03:020001:18 :				
Обозначение части границ		Горизонтальное проложение (S), м	Описание прохождения части границ	Сведения о согласовании местоположения границ (согласовано/спорное)
от т.	до т.			
1	2	3	4	5
н128У	н138У	6.74	-	-
н138У	н126У	29.78	-	-
3. Сведения о характеристиках уточняемого земельного участка с кадастровым номером 18:03:020001:18 :				
№ п/п	Наименование характеристики земельного участка		Значение характеристики	
1	2		3	
1.	Адрес земельного участка		Российская Федерация, Удмуртская Республика, район Вавожский, село Волипельга, улица Гагарина, дом 17, квартира 2	
1.1.	Сведения о местоположении земельного участка (при отсутствии адреса) в структурированном в соответствии с федеральной информационной адресной системой виде		-	
1.2.	Дополнительные сведения о местоположении земельного участка		-	
2.	Площадь земельного участка ± величина погрешности определения (вычисления) площади ($P \pm \Delta P$), м ²		672 ± 9	
3.	Формула, примененная для вычисления предельной погрешности определения площади земельного участка, с подставленными значениями и итоговые (вычисленные) значения (ΔP), м ²		$\Delta P = 3.5Mt \sqrt{P} = 3.50*0.1*\sqrt{672}=9$	
4.	Площадь земельного участка согласно сведениям Единого государственного реестра недвижимости ($P_{\text{кад}}$), м ²		400	
5.	Оценка расхождения P и $P_{\text{кад}}$ ($P - P_{\text{кад}}$), м ²		272	
6.	Предельные минимальный и максимальный размеры земельного участка ($P_{\text{мин}}$ и $P_{\text{макс}}$), м ²		-	
7.	Вид (виды) разрешенного использования		-	
7.1.	Дополнительные сведения об использовании земельного участка		-	
8.	Кадастровый или иной государственный учетный номер (инвентарный) здания, сооружения, объекта незавершенного строительства, расположенного на земельном участке		18:03:020001:1315 (многоквартирный дом)	
9.	Сведения о земельных участках (землях общего пользования, территории общего пользования), посредством которых обеспечивается доступ		Земли общего пользования	
10.	Иные сведения		Согласно Правилам землепользования и застройки муниципального образования «Волипельгинское» Вавожского района Удмуртской Республики, утвержденных решением Сессии Совета депутатов МО «Волипельгинское» от 30.09.2013г. № 1, Распоряжения Правительства УР от 28.11.2016г. № 1561-р, уточняемый земельный участок расположен в зоне Ж1 (минимальный размер – 600 кв.м., максимальный размер – 3000 кв.)	

4. Пояснения к сведениям об уточняемом земельном участке с кадастровым номером 18:03:020001:18 :

1.

-

Сведения об уточняемых земельных участках

1. Сведения о характерных точках границы уточняемого земельного участка с кадастровым номером 18:03:020001:801 :

Система координат МСК-18, зона

Зона № 2

Обозначение характерных точек границ	Координаты, м				Метод определения координат	Формулы, примененные для расчета средней квадратической погрешности определения координат характерных точек границ (Mt), с подставленными в такие формулы значениями и итоговые (вычисленные) значения Mt, м	Описание закрепления точки
	содержатся в Едином государственном реестре недвижимости		определены в результате выполнения комплексных кадастровых работ				
	X	Y	X	Y			
1	2	3	4	5	6	7	8
н139У	-	-	370258.97	2141460.47	Метод спутниковых геодезических измерений (определений)		-
н140У	-	-	370258.06	2141466.18	Метод спутниковых геодезических измерений (определений)		-
н141У	-	-	370257.12	2141474.27	Метод спутниковых геодезических измерений (определений)		-
н142У	-	-	370255.65	2141487.36	Метод спутниковых геодезических измерений (определений)		-
н143У	-	-	370255.25	2141497.20	Метод спутниковых геодезических измерений (определений)		-
н144У	-	-	370211.74	2141491.86	Метод спутниковых геодезических измерений (определений)		-

1. Сведения о характерных точках границы уточняемого земельного участка с кадастровым номером 18:03:020001:801 :

Система координат МСК-18, зона

Зона № 2

Обозначение характерных точек границ	Координаты, м				Метод определения координат	Формулы, примененные для расчета средней квадратической погрешности определения координат характерных точек границ (Mt), с подставленными в такие формулы значениями и итоговые (вычисленные) значения Mt, м	Описание закрепления точки
	содержатся в Едином государственном реестре недвижимости		определены в результате выполнения комплексных кадастровых работ				
	X	Y	X	Y			
1	2	3	4	5	6	7	8
н145У	-	-	370211.76	2141486.57	Метод спутниковых геодезических измерений (определений)		-
н146У	-	-	370212.11	2141478.62	Метод спутниковых геодезических измерений (определений)		-
н147У	-	-	370212.61	2141471.89	Метод спутниковых геодезических измерений (определений)		-
н148У	-	-	370219.96	2141472.44	Метод спутниковых геодезических измерений (определений)		-
н149У	-	-	370220.23	2141469.68	Метод спутниковых геодезических измерений (определений)		-
н150У	-	-	370221.00	2141464.97	Метод спутниковых геодезических измерений (определений)		-

1. Сведения о характерных точках границы уточняемого земельного участка с кадастровым номером 18:03:020001:801 :

Система координат МСК-18, зона					Зона № 2		
Обозначение характерных точек границ	Координаты, м				Метод определения координат	Формулы, примененные для расчета средней квадратической погрешности определения координат характерных точек границ (Mt), с подставленными в такие формулы значениями и итоговые (вычисленные) значения Mt, м	Описание закрепления точки
	содержатся в Едином государственном реестре недвижимости		определены в результате выполнения комплексных кадастровых работ				
	X	Y	X	Y			
1	2	3	4	5	6	7	8
н151У	-	-	370222.29	2141454.45	Метод спутниковых геодезических измерений (определений)		-
н152У	-	-	370229.69	2141455.76	Метод спутниковых геодезических измерений (определений)		-
н139У	-	-	370258.97	2141460.47	Метод спутниковых геодезических измерений (определений)		-

2. Сведения о частях границ уточняемого земельного участка с кадастровым номером 18:03:020001:801 :

Обозначение части границ		Горизонтальное проложение (S), м	Описание прохождения части границ	Сведения о согласовании местоположения границ (согласовано/спорное)
от т.	до т.			
1	2	3	4	5
н139У	н140У	5.78	-	-
н140У	н141У	8.14	-	-
н141У	н142У	13.17	-	-
н142У	н143У	9.85	-	-
н143У	н144У	43.84	-	-
н144У	н145У	5.29	-	-
н145У	н146У	7.96	-	-
н146У	н147У	6.75	-	-
н147У	н148У	7.37	-	-
н148У	н149У	2.77	-	-
н149У	н150У	4.77	-	-
н150У	н151У	10.60	-	-
н151У	н152У	7.52	-	-

2. Сведения о частях границ уточняемого земельного участка с кадастровым номером 18:03:020001:801 :				
Обозначение части границ		Горизонтальное проложение (S), м	Описание прохождения части границ	Сведения о согласовании местоположения границ (согласовано/спорное)
от т.	до т.			
1	2	3	4	5
н152У	н139У	29.66	-	-
3. Сведения о характеристиках уточняемого земельного участка с кадастровым номером 18:03:020001:801 :				
№ п/п	Наименование характеристики земельного участка	Значение характеристики		
1	2	3		
1.	Адрес земельного участка	Российская Федерация, Удмуртская Республика, район Вавожский, село Волипельга, улица Гагарина, дом 19, квартира 2		
1.1.	Сведения о местоположении земельного участка (при отсутствии адреса) в структурированном в соответствии с федеральной информационной адресной системой виде	-		
1.2.	Дополнительные сведения о местоположении земельного участка	-		
2.	Площадь земельного участка ± величина погрешности определения (вычисления) площади (P ± ΔP), м ²	1536 ± 14		
3.	Формула, примененная для вычисления предельной погрешности определения площади земельного участка, с подставленными значениями и итоговые (вычисленные) значения (ΔP), м ²	$\Delta P = 3.5Mt \sqrt{P} = 3.50 \cdot 0.1 \cdot \sqrt{1536} = 14$		
4.	Площадь земельного участка согласно сведениям Единого государственного реестра недвижимости (P _{кад}), м ²	2300		
5.	Оценка расхождения P и P _{кад} (P - P _{кад}), м ²	764		
6.	Предельные минимальный и максимальный размеры земельного участка (P _{мин} и P _{макс}), м ²	-		
7.	Вид (виды) разрешенного использования	-		
7.1.	Дополнительные сведения об использовании земельного участка	-		
8.	Кадастровый или иной государственный учетный номер (инвентарный) здания, сооружения, объекта незавершенного строительства, расположенного на земельном участке	-		
9.	Сведения о земельных участках (землях общего пользования, территории общего пользования), посредством которых обеспечивается доступ	Земли общего пользования		
10.	Иные сведения	Согласно Правилам землепользования и застройки муниципального образования «Волипельгинское» Вавожского района Удмуртской Республики, утвержденных решением Сессии Совета депутатов МО «Волипельгинское» от 30.09.2013г. № 1, Распоряжения Правительства УР от 28.11.2016г. № 1561-р, уточняемый земельный участок расположен в зоне Ж1 (минимальный размер – 600 кв.м., максимальный размер – 3000 кв.)		
4. Пояснения к сведениям об уточняемом земельном участке с кадастровым номером 18:03:020001:801 :				
1.	-			

Сведения об уточняемых земельных участках

1. Сведения о характерных точках границы уточняемого земельного участка с кадастровым номером 18:03:020001:185 :

Система координат МСК-18, зона

Зона № 2

Обозначение характерных точек границ	Координаты, м				Метод определения координат	Формулы, примененные для расчета средней квадратической погрешности определения координат характерных точек границ (Mt), с подставленными в такие формулы значениями и итоговые (вычисленные) значения Mt, м	Описание закрепления точки
	содержатся в Едином государственном реестре недвижимости		определены в результате выполнения комплексных кадастровых работ				
	X	Y	X	Y			
1	2	3	4	5	6	7	8
н153У	-	-	370293.75	2141448.13	Метод спутниковых геодезических измерений (определений)		-
н154У	-	-	370292.10	2141462.30	Метод спутниковых геодезических измерений (определений)		-
н155У	-	-	370291.06	2141469.50	Метод спутниковых геодезических измерений (определений)		-
н156У	-	-	370284.18	2141468.57	Метод спутниковых геодезических измерений (определений)		-
н157У	-	-	370277.95	2141468.18	Метод спутниковых геодезических измерений (определений)		-
н158У	-	-	370276.37	2141468.10	Метод спутниковых геодезических измерений (определений)		-

1. Сведения о характерных точках границы уточняемого земельного участка с кадастровым номером 18:03:020001:185 :

Система координат МСК-18, зона					Зона № 2		
Обозначение характерных точек границ	Координаты, м				Метод определения координат	Формулы, примененные для расчета средней квадратической погрешности определения координат характерных точек границ (Mt), с подставленными в такие формулы значениями и итоговые (вычисленные) значения Mt, м	Описание закрепления точки
	содержатся в Едином государственном реестре недвижимости		определены в результате выполнения комплексных кадастровых работ				
	X	Y	X	Y			
1	2	3	4	5	6	7	8
н140У	-	-	370258.06	2141466.18	Метод спутниковых геодезических измерений (определений)		-
н139У	-	-	370258.97	2141460.47	Метод спутниковых геодезических измерений (определений)		-
н159У	-	-	370261.03	2141444.93	Метод спутниковых геодезических измерений (определений)		-
н153У	-	-	370293.75	2141448.13	Метод спутниковых геодезических измерений (определений)		-

2. Сведения о частях границ уточняемого земельного участка с кадастровым номером 18:03:020001:185 :

Обозначение части границ		Горизонтальное проложение (S), м	Описание прохождения части границ	Сведения о согласовании местоположения границ (согласовано/спорное)
от т.	до т.			
1	2	3	4	5
н153У	н154У	14.27	-	-
н154У	н155У	7.27	-	-
н155У	н156У	6.94	-	-
н156У	н157У	6.24	-	-
н157У	н158У	1.58	-	-
н158У	н140У	18.41	-	-
н140У	н139У	5.78	-	-

2. Сведения о частях границ уточняемого земельного участка с кадастровым номером 18:03:020001:185 :				
Обозначение части границ		Горизонтальное проложение (S), м	Описание прохождения части границ	Сведения о согласовании местоположения границ (согласовано/спорное)
от т.	до т.			
1	2	3	4	5
н139У	н159У	15.68	-	-
н159У	н153У	32.88	-	-
3. Сведения о характеристиках уточняемого земельного участка с кадастровым номером 18:03:020001:185 :				
№ п/п	Наименование характеристики земельного участка		Значение характеристики	
1	2		3	
1.	Адрес земельного участка		Российская Федерация, Удмуртская Республика, район Вавожский, село Волипельга, улица Гагарина, дом 8, квартира 1	
1.1.	Сведения о местоположении земельного участка (при отсутствии адреса) в структурированном в соответствии с федеральной информационной адресной системой виде		-	
1.2.	Дополнительные сведения о местоположении земельного участка		-	
2.	Площадь земельного участка ± величина погрешности определения (вычисления) площади ($P \pm \Delta P$), м ²		709 ± 9	
3.	Формула, примененная для вычисления предельной погрешности определения площади земельного участка, с подставленными значениями и итоговые (вычисленные) значения (ΔP), м ²		$\Delta P = 3.5Mt \sqrt{P} = 3.50*0.1*\sqrt{709}=9$	
4.	Площадь земельного участка согласно сведениям Единого государственного реестра недвижимости (Ркад), м ²		2200	
5.	Оценка расхождения P и Ркад (P - Ркад), м ²		1491	
6.	Предельные минимальный и максимальный размеры земельного участка (Рмин и Рмакс), м ²		-	
7.	Вид (виды) разрешенного использования		-	
7.1.	Дополнительные сведения об использовании земельного участка		-	
8.	Кадастровый или иной государственный учетный номер (инвентарный) здания, сооружения, объекта незавершенного строительства, расположенного на земельном участке		-	
9.	Сведения о земельных участках (землях общего пользования, территории общего пользования), посредством которых обеспечивается доступ		Земли общего пользования	
10.	Иные сведения		Согласно Правилам землепользования и застройки муниципального образования «Волипельгинское» Вавожского района Удмуртской Республики, утвержденных решением Сессии Совета депутатов МО «Волипельгинское» от 30.09.2013г. № 1, Распоряжения Правительства УР от 28.11.2016г. № 1561-р, уточняемый земельный участок расположен в зоне Ж1 (минимальный размер – 600 кв.м., максимальный размер – 3000 кв.)	

4. Пояснения к сведениям об уточняемом земельном участке с кадастровым номером 18:03:020001:185 :

1.

-

Сведения об уточняемых земельных участках

1. Сведения о характерных точках границы уточняемого земельного участка с кадастровым номером 18:03:020001:795 :

Система координат МСК-18, зона

Зона № 2

Обозначение характерных точек границ	Координаты, м				Метод опреде ления коор динат	Формулы, примененные для расчета средней квадратической погрешности определения координат характерных точек границ (Mt), с подставленными в такие формулы значениями и итоговые (вычисленные) значения Mt, м	Описание закрепле ния точки
	содержатся в Едином государственном реестре недвижимости		определены в результате выполнения комплексных кадастровых работ				
	X	Y	X	Y			
1	2	3	4	5	6	7	8
н155У	-	-	370291.06	2141469.50	Метод спутник овых геодези ческих измерен ий (опреде лений)		-
н160У	-	-	370290.24	2141475.77	Метод спутник овых геодези ческих измерен ий (опреде лений)		-
н161У	-	-	370287.75	2141487.78	Метод спутник овых геодези ческих измерен ий (опреде лений)		-
н162У	-	-	370291.36	2141488.52	Метод спутник овых геодези ческих измерен ий (опреде лений)		-
н163У	-	-	370289.75	2141500.94	Метод спутник овых геодези ческих измерен ий (опреде лений)		-
н164У	-	-	370265.61	2141498.42	Метод спутник овых геодези ческих измерен ий (опреде лений)		-

1. Сведения о характерных точках границы уточняемого земельного участка с кадастровым номером 18:03:020001:795 :

Система координат МСК-18, зона

Зона № 2

Обозначение характерных точек границ	Координаты, м				Метод определения координат	Формулы, примененные для расчета средней квадратической погрешности определения координат характерных точек границ (Mt), с подставленными в такие формулы значениями и итоговые (вычисленные) значения Mt, м	Описание закрепления точки
	содержатся в Едином государственном реестре недвижимости		определены в результате выполнения комплексных кадастровых работ				
	X	Y	X	Y			
1	2	3	4	5	6	7	8
н143У	-	-	370255.25	2141497.20	Метод спутниковых геодезических измерений (определений)		-
н142У	-	-	370255.65	2141487.36	Метод спутниковых геодезических измерений (определений)		-
н141У	-	-	370257.12	2141474.27	Метод спутниковых геодезических измерений (определений)		-
н140У	-	-	370258.06	2141466.18	Метод спутниковых геодезических измерений (определений)		-
н158У	-	-	370276.37	2141468.10	Метод спутниковых геодезических измерений (определений)		-
н157У	-	-	370277.95	2141468.18	Метод спутниковых геодезических измерений (определений)		-

1. Сведения о характерных точках границы уточняемого земельного участка с кадастровым номером 18:03:020001:795 :							
Система координат МСК-18, зона						Зона № 2	
Обозначение характерных точек границ	Координаты, м				Метод определения координат	Формулы, примененные для расчета средней квадратической погрешности определения координат характерных точек границ (Mt), с подставленными в такие формулы значениями и итоговые (вычисленные) значения Mt, м	Описание закрепления точки
	содержатся в Едином государственном реестре недвижимости		определены в результате выполнения комплексных кадастровых работ				
	X	Y	X	Y			
1	2	3	4	5	6	7	8
н156У	-	-	370284.18	2141468.57	Метод спутниковых геодезических измерений (определений)		-
н155У	-	-	370291.06	2141469.50	Метод спутниковых геодезических измерений (определений)		-
2. Сведения о частях границ уточняемого земельного участка с кадастровым номером 18:03:020001:795 :							
Обозначение части границ		Горизонтальное проложение (S), м	Описание прохождения части границ	Сведения о согласовании местоположения границ (согласовано/спорное)			
от т.	до т.						
1	2	3	4	5			
н155У	н160У	6.32	-	-			
н160У	н161У	12.27	-	-			
н161У	н162У	3.69	-	-			
н162У	н163У	12.52	-	-			
н163У	н164У	24.27	-	-			
н164У	н143У	10.43	-	-			
н143У	н142У	9.85	-	-			
н142У	н141У	13.17	-	-			
н141У	н140У	8.14	-	-			
н140У	н158У	18.41	-	-			
н158У	н157У	1.58	-	-			
н157У	н156У	6.24	-	-			
н156У	н155У	6.94	-	-			

3. Сведения о характеристиках уточняемого земельного участка с кадастровым номером 18:03:020001:795 :		
№ п/п	Наименование характеристики земельного участка	Значение характеристики
1	2	3
1.	Адрес земельного участка	Российская Федерация, Удмуртская Республика, район Вавожский, село Волипельга, улица Гагарина, дом 8, квартира 2
1.1.	Сведения о местоположении земельного участка (при отсутствии адреса) в структурированном в соответствии с федеральной информационной адресной системой виде	-
1.2.	Дополнительные сведения о местоположении земельного участка	-
2.	Площадь земельного участка \pm величина погрешности определения (вычисления) площади ($P \pm \Delta P$), м ²	1057 \pm 11
3.	Формула, примененная для вычисления предельной погрешности определения площади земельного участка, с подставленными значениями и итоговые (вычисленные) значения (ΔP), м ²	$\Delta P = 3.5Mt \sqrt{P} = 3.50*0.1*\sqrt{1057}=11$
4.	Площадь земельного участка согласно сведениям Единого государственного реестра недвижимости (Ркад), м ²	2200
5.	Оценка расхождения Р и Ркад (Р - Ркад), м ²	1143
6.	Предельные минимальный и максимальный размеры земельного участка (Рмин и Рмакс), м ²	- -
7.	Вид (виды) разрешенного использования	-
7.1.	Дополнительные сведения об использовании земельного участка	-
8.	Кадастровый или иной государственный учетный номер (инвентарный) здания, сооружения, объекта незавершенного строительства, расположенного на земельном участке	-
9.	Сведения о земельных участках (землях общего пользования, территории общего пользования), посредством которых обеспечивается доступ	Земли общего пользования
10.	Иные сведения	Согласно Правилам землепользования и застройки муниципального образования «Волипельгинское» Вавожского района Удмуртской Республики, утвержденных решением Сессии Совета депутатов МО «Волипельгинское» от 30.09.2013г. № 1, Распоряжения Правительства УР от 28.11.2016г. № 1561-р, уточняемый земельный участок расположен в зоне Ж1 (минимальный размер – 600 кв.м., максимальный размер – 3000 кв.)
4. Пояснения к сведениям об уточняемом земельном участке с кадастровым номером 18:03:020001:795 :		
1.	-	

Сведения об уточняемых земельных участках

1. Сведения о характерных точках границы уточняемого земельного участка с кадастровым номером 18:03:020001:631 :

Система координат МСК-18, зона

Зона № 2

Обозначение характерных точек границ	Координаты, м				Метод определения координат	Формулы, примененные для расчета средней квадратической погрешности определения координат характерных точек границ (Mt), с подставленными в такие формулы значениями и итоговые (вычисленные) значения Mt, м	Описание закрепления точки
	содержатся в Едином государственном реестре недвижимости		определены в результате выполнения комплексных кадастровых работ				
	X	Y	X	Y			
1	2	3	4	5	6	7	8
н165У	-	-	370296.26	2141421.48	Метод спутниковых геодезических измерений (определений)		-
н166У	-	-	370295.71	2141428.36	Метод спутниковых геодезических измерений (определений)		-
н167У	-	-	370288.51	2141427.80	Метод спутниковых геодезических измерений (определений)		-
н133У	-	-	370263.84	2141425.87	Метод спутниковых геодезических измерений (определений)		-
н126У	-	-	370264.07	2141422.94	Метод спутниковых геодезических измерений (определений)		-
н125У	-	-	370265.54	2141410.04	Метод спутниковых геодезических измерений (определений)		-

1. Сведения о характерных точках границы уточняемого земельного участка с кадастровым номером 18:03:020001:631 :							
Система координат МСК-18, зона							Зона № 2
Обозначение характерных точек границ	Координаты, м				Метод определения координат	Формулы, примененные для расчета средней квадратической погрешности определения координат характерных точек границ (Mt), с подставленными в такие формулы значениями и итоговые (вычисленные) значения Mt, м	Описание закрепления точки
	содержатся в Едином государственном реестре недвижимости		определены в результате выполнения комплексных кадастровых работ				
	X	Y	X	Y			
1	2	3	4	5	6	7	8
н168У	-	-	370297.00	2141412.87	Метод спутниковых геодезических измерений (определений)		-
н165У	-	-	370296.26	2141421.48	Метод спутниковых геодезических измерений (определений)		-
2. Сведения о частях границ уточняемого земельного участка с кадастровым номером 18:03:020001:631 :							
Обозначение части границ		Горизонтальное проложение (S), м	Описание прохождения части границ	Сведения о согласовании местоположения границ (согласовано/спорное)			
от т.	до т.						
1	2	3	4	5			
н165У	н166У	6.90	-	-			
н166У	н167У	7.22	-	-			
н167У	н133У	24.75	-	-			
н133У	н126У	2.94	-	-			
н126У	н125У	12.98	-	-			
н125У	н168У	31.59	-	-			
н168У	н165У	8.64	-	-			
3. Сведения о характеристиках уточняемого земельного участка с кадастровым номером 18:03:020001:631 :							
№ п/п	Наименование характеристики земельного участка			Значение характеристики			
1	2			3			
1.	Адрес земельного участка			Российская Федерация, Удмуртская Республика, район Вавожский, село Волипельга, улица Гагарина, дом 6, квартира 1			
1.1.	Сведения о местоположении земельного участка (при отсутствии адреса) в структурированном в соответствии с федеральной информационной адресной системой виде			-			
1.2.	Дополнительные сведения о местоположении земельного участка			-			

3. Сведения о характеристиках уточняемого земельного участка с кадастровым номером 18:03:020001:631 :		
№ п/п	Наименование характеристики земельного участка	Значение характеристики
1	2	3
2.	Площадь земельного участка ± величина погрешности определения (вычисления) площади ($P \pm \Delta P$), м ²	500 ± 8
3.	Формула, примененная для вычисления предельной погрешности определения площади земельного участка, с подставленными значениями и итоговые (вычисленные) значения (ΔP), м ²	$\Delta P = 3.5Mt \sqrt{P} = 3.50*0.1*\sqrt{500}=8$
4.	Площадь земельного участка согласно сведениям Единого государственного реестра недвижимости ($R_{кад}$), м ²	500
5.	Оценка расхождения P и $R_{кад}$ ($P - R_{кад}$), м ²	-
6.	Предельные минимальный и максимальный размеры земельного участка ($R_{мин}$ и $R_{макс}$), м ²	- -
7.	Вид (виды) разрешенного использования	-
7.1.	Дополнительные сведения об использовании земельного участка	-
8.	Кадастровый или иной государственный учетный номер (инвентарный) здания, сооружения, объекта незавершенного строительства, расположенного на земельном участке	-
9.	Сведения о земельных участках (землях общего пользования, территории общего пользования), посредством которых обеспечивается доступ	Земли общего пользования
10.	Иные сведения	Согласно Правилам землепользования и застройки муниципального образования «Волипельгинское» Вавожского района Удмуртской Республики, утвержденных решением Сессии Совета депутатов МО «Волипельгинское» от 30.09.2013г. № 1, Распоряжения Правительства УР от 28.11.2016г. № 1561-р, уточняемый земельный участок расположен в зоне Ж1 (минимальный размер – 600 кв.м., максимальный размер – 3000 кв.)
4. Пояснения к сведениям об уточняемом земельном участке с кадастровым номером 18:03:020001:631 :		
1.	-	

Сведения об уточняемых земельных участках

1. Сведения о характерных точках границы уточняемого земельного участка с кадастровым номером 18:03:020001:4 :

Система координат МСК-18, зона

Зона № 2

Обозначение характерных точек границ	Координаты, м				Метод определения координат	Формулы, примененные для расчета средней квадратической погрешности определения координат характерных точек границ (Mt), с подставленными в такие формулы значениями и итоговые (вычисленные) значения Mt, м	Описание закрепления точки
	содержатся в Едином государственном реестре недвижимости		определены в результате выполнения комплексных кадастровых работ				
	X	Y	X	Y			
1	2	3	4	5	6	7	8
н166У	-	-	370295.71	2141428.36	Метод спутниковых геодезических измерений (определений)		-
н169У	-	-	370295.08	2141435.24	Метод спутниковых геодезических измерений (определений)		-
н153У	-	-	370293.75	2141448.13	Метод спутниковых геодезических измерений (определений)		-
н159У	-	-	370261.03	2141444.93	Метод спутниковых геодезических измерений (определений)		-
н134У	-	-	370262.02	2141439.00	Метод спутниковых геодезических измерений (определений)		-
н133У	-	-	370263.84	2141425.87	Метод спутниковых геодезических измерений (определений)		-

1. Сведения о характерных точках границы уточняемого земельного участка с кадастровым номером 18:03:020001:4 :							
Система координат МСК-18, зона							Зона № 2
Обозначение характерных точек границ	Координаты, м				Метод определения координат	Формулы, примененные для расчета средней квадратической погрешности определения координат характерных точек границ (Mt), с подставленными в такие формулы значениями и итоговые (вычисленные) значения Mt, м	Описание закрепления точки
	содержатся в Едином государственном реестре недвижимости		определены в результате выполнения комплексных кадастровых работ				
	X	Y	X	Y			
1	2	3	4	5	6	7	8
н167У	-	-	370288.51	2141427.80	Метод спутниковых геодезических измерений (определений)		-
н166У	-	-	370295.71	2141428.36	Метод спутниковых геодезических измерений (определений)		-
2. Сведения о частях границ уточняемого земельного участка с кадастровым номером 18:03:020001:4 :							
Обозначение части границ		Горизонтальное проложение (S), м	Описание прохождения части границ	Сведения о согласовании местоположения границ (согласовано/спорное)			
от т.	до т.						
1	2	3	4	5			
н166У	н169У	6.91	-	-			
н169У	н153У	12.96	-	-			
н153У	н159У	32.88	-	-			
н159У	н134У	6.01	-	-			
н134У	н133У	13.26	-	-			
н133У	н167У	24.75	-	-			
н167У	н166У	7.22	-	-			
3. Сведения о характеристиках уточняемого земельного участка с кадастровым номером 18:03:020001:4 :							
№ п/п	Наименование характеристики земельного участка		Значение характеристики				
1	2		3				
1.	Адрес земельного участка		Российская Федерация, Удмуртская Республика, район Вавожский, село Волипельга, улица Гагарина, дом 6, квартира 2				
1.1.	Сведения о местоположении земельного участка (при отсутствии адреса) в структурированном в соответствии с федеральной информационной адресной системой виде		-				
1.2.	Дополнительные сведения о местоположении земельного участка		-				

3. Сведения о характеристиках уточняемого земельного участка с кадастровым номером 18:03:020001:4 :		
№ п/п	Наименование характеристики земельного участка	Значение характеристики
1	2	3
2.	Площадь земельного участка ± величина погрешности определения (вычисления) площади ($P \pm \Delta P$), м2	633 ± 9
3.	Формула, примененная для вычисления предельной погрешности определения площади земельного участка, с подставленными значениями и итоговые (вычисленные) значения (ΔP), м2	$\Delta P = 3.5Mt \sqrt{P} = 3.50*0.1*\sqrt{633}=9$
4.	Площадь земельного участка согласно сведениям Единого государственного реестра недвижимости ($R_{кад}$), м2	600
5.	Оценка расхождения P и $R_{кад}$ ($P - R_{кад}$), м2	33
6.	Предельные минимальный и максимальный размеры земельного участка ($R_{мин}$ и $R_{макс}$), м2	-
7.	Вид (виды) разрешенного использования	-
7.1.	Дополнительные сведения об использовании земельного участка	-
8.	Кадастровый или иной государственный учетный номер (инвентарный) здания, сооружения, объекта незавершенного строительства, расположенного на земельном участке	-
9.	Сведения о земельных участках (землях общего пользования, территории общего пользования), посредством которых обеспечивается доступ	Земли общего пользования
10.	Иные сведения	Согласно Правилам землепользования и застройки муниципального образования «Волипельгинское» Вавожского района Удмуртской Республики, утвержденных решением Сессии Совета депутатов МО «Волипельгинское» от 30.09.2013г. № 1, Распоряжения Правительства УР от 28.11.2016г. № 1561-р, уточняемый земельный участок расположен в зоне Ж1 (минимальный размер – 600 кв.м., максимальный размер – 3000 кв.)
4. Пояснения к сведениям об уточняемом земельном участке с кадастровым номером 18:03:020001:4 :		
1.	-	

Сведения об уточняемых земельных участках

1. Сведения о характерных точках границы уточняемого земельного участка с кадастровым номером 18:03:020001:788 :

Система координат

Зона № -

Обозначение характерных точек границ	Координаты, м				Метод определения координат	Формулы, примененные для расчета средней квадратической погрешности определения координат характерных точек границ (Mt), с подставленными в такие формулы значениями и итоговые (вычисленные) значения Mt, м	Описание закрепления точки
	содержатся в Едином государственном реестре недвижимости		определены в результате выполнения комплексных кадастровых работ				
	X	Y	X	Y			
1	2	3	4	5	6	7	8
н1У	-	-	370405.21	2141386.72	Метод спутниковых геодезических измерений (определений)		-
н2У	-	-	370395.04	2141428.79	Метод спутниковых геодезических измерений (определений)		-
н3У	-	-	370380.37	2141427.76	Метод спутниковых геодезических измерений (определений)		-
н4У	-	-	370380.86	2141425.18	Метод спутниковых геодезических измерений (определений)		-
н5У	-	-	370383.55	2141392.07	Метод спутниковых геодезических измерений (определений)		-
н6У	-	-	370384.17	2141384.50	Метод спутниковых геодезических измерений (определений)		-

1. Сведения о характерных точках границы уточняемого земельного участка с кадастровым номером 18:03:020001:788 :							
Система координат							Зона № -
Обозначение характерных точек границ	Координаты, м				Метод определения координат	Формулы, примененные для расчета средней квадратической погрешности определения координат характерных точек границ (Mt), с подставленными в такие формулы значениями и итоговые (вычисленные) значения Mt, м	Описание закрепления точки
	содержатся в Едином государственном реестре недвижимости		определены в результате выполнения комплексных кадастровых работ				
	X	Y	X	Y			
1	2	3	4	5	6	7	8
н7У	-	-	370391.52	2141385.02	Метод спутниковых геодезических измерений (определений)		-
н1У	-	-	370405.21	2141386.72	Метод спутниковых геодезических измерений (определений)		-
2. Сведения о частях границ уточняемого земельного участка с кадастровым номером 18:03:020001:788 :							
Обозначение части границ		Горизонтальное проложение (S), м	Описание прохождения части границ	Сведения о согласовании местоположения границ (согласовано/спорное)			
от т.	до т.						
1	2	3	4	5			
н1У	н2У	43.28	-	-			
н2У	н3У	14.71	-	-			
н3У	н4У	2.63	-	-			
н4У	н5У	33.22	-	-			
н5У	н6У	7.60	-	-			
н6У	н7У	7.37	-	-			
н7У	н1У	13.80	-	-			
3. Сведения о характеристиках уточняемого земельного участка с кадастровым номером 18:03:020001:788 :							
№ п/п	Наименование характеристики земельного участка			Значение характеристики			
1	2			3			
1.	Адрес земельного участка			Российская Федерация, Удмуртская Республика, район Вавожский, село Волипельга, улица Гагарина, дом 5, квартира 1			
1.1.	Сведения о местоположении земельного участка (при отсутствии адреса) в структурированном в соответствии с федеральной информационной адресной системой виде			-			
1.2.	Дополнительные сведения о местоположении земельного участка			-			

3. Сведения о характеристиках уточняемого земельного участка с кадастровым номером 18:03:020001:788 :		
№ п/п	Наименование характеристики земельного участка	Значение характеристики
1	2	3
2.	Площадь земельного участка ± величина погрешности определения (вычисления) площади ($P \pm \Delta P$), м ²	770 ± 10
3.	Формула, примененная для вычисления предельной погрешности определения площади земельного участка, с подставленными значениями и итоговые (вычисленные) значения (ΔP), м ²	$\Delta P = 3.5Mt \sqrt{P} = 3.50*0.1*\sqrt{770}=10$
4.	Площадь земельного участка согласно сведениям Единого государственного реестра недвижимости ($R_{кад}$), м ²	400
5.	Оценка расхождения P и $R_{кад}$ ($P - R_{кад}$), м ²	370
6.	Предельные минимальный и максимальный размеры земельного участка ($R_{мин}$ и $R_{макс}$), м ²	- -
7.	Вид (виды) разрешенного использования	-
7.1.	Дополнительные сведения об использовании земельного участка	-
8.	Кадастровый или иной государственный учетный номер (инвентарный) здания, сооружения, объекта незавершенного строительства, расположенного на земельном участке	-
9.	Сведения о земельных участках (землях общего пользования, территории общего пользования), посредством которых обеспечивается доступ	Земли общего пользования
10.	Иные сведения	Согласно Правилам землепользования и застройки муниципального образования «Волипельгинское» Вавожского района Удмуртской Республики, утвержденных решением Сессии Совета депутатов МО «Волипельгинское» от 30.09.2013г. № 1, Распоряжения Правительства УР от 28.11.2016г. № 1561-р, уточняемый земельный участок расположен в зоне Ж1 (минимальный размер – 600 кв.м., максимальный размер – 3000 кв.)
4. Пояснения к сведениям об уточняемом земельном участке с кадастровым номером 18:03:020001:788 :		
1.	-	

Сведения об уточняемых земельных участках

1. Сведения о характерных точках границы уточняемого земельного участка с кадастровым номером 18:03:020001:790 :

Система координат

Зона № -

Обозначение характерных точек границ	Координаты, м				Метод опреде ления коор динат	Формулы, примененные для расчета средней квадратической погрешности определения координат характерных точек границ (Mt), с подставленными в такие формулы значениями и итоговые (вычисленные) значения Mt, м	Описание закрепле ния точки
	содержатся в Едином государственном реестре недвижимости		определены в результате выполнения комплексных кадастровых работ				
	X	Y	X	Y			
1	2	3	4	5	6	7	8
н1У	-	-	370364.35	2141382.64	Метод спутник овых геодези ческих измерен ий (опреде лений)		-
н2У	-	-	370362.29	2141404.95	Метод спутник овых геодези ческих измерен ий (опреде лений)		-
н3У	-	-	370361.98	2141409.61	Метод спутник овых геодези ческих измерен ий (опреде лений)		-
н4У	-	-	370360.71	2141426.62	Метод спутник овых геодези ческих измерен ий (опреде лений)		-
н5У	-	-	370360.70	2141437.17	Метод спутник овых геодези ческих измерен ий (опреде лений)		-
н6У	-	-	370320.98	2141437.29	Метод спутник овых геодези ческих измерен ий (опреде лений)		-

1. Сведения о характерных точках границы уточняемого земельного участка с кадастровым номером 18:03:020001:790 :							
Система координат							Зона № -
Обозначение характерных точек границ	Координаты, м				Метод определения координат	Формулы, примененные для расчета средней квадратической погрешности определения координат характерных точек границ (Mt), с подставленными в такие формулы значениями и итоговые (вычисленные) значения Mt, м	Описание закрепления точки
	содержатся в Едином государственном реестре недвижимости		определены в результате выполнения комплексных кадастровых работ				
	X	Y	X	Y			
1	2	3	4	5	6	7	8
н7У	-	-	370322.02	2141425.21	Метод спутниковых геодезических измерений (определений)		-
н8У	-	-	370326.94	2141423.26	Метод спутниковых геодезических измерений (определений)		-
н9У	-	-	370338.05	2141424.24	Метод спутниковых геодезических измерений (определений)		-
н10У	-	-	370340.82	2141408.11	Метод спутниковых геодезических измерений (определений)		-
н11У	-	-	370342.64	2141403.17	Метод спутниковых геодезических измерений (определений)		-
н12У	-	-	370343.31	2141390.00	Метод спутниковых геодезических измерений (определений)		-

1. Сведения о характерных точках границы уточняемого земельного участка с кадастровым номером 18:03:020001:790 :

Система координат					Зона № -		
Обозначение характерных точек границ	Координаты, м				Метод определения координат	Формулы, примененные для расчета средней квадратической погрешности определения координат характерных точек границ (Mt), с подставленными в такие формулы значениями и итоговые (вычисленные) значения Mt, м	Описание закрепления точки
	содержатся в Едином государственном реестре недвижимости		определены в результате выполнения комплексных кадастровых работ				
	X	Y	X	Y			
1	2	3	4	5	6	7	8
н13У	-	-	370343.71	2141380.51	Метод спутниковых геодезических измерений (определений)		-
н14У	-	-	370354.26	2141381.70	Метод спутниковых геодезических измерений (определений)		-
н15У	-	-	370354.38	2141379.80	Метод спутниковых геодезических измерений (определений)		-
н16У	-	-	370361.15	2141380.31	Метод спутниковых геодезических измерений (определений)		-
н17У	-	-	370360.99	2141382.29	Метод спутниковых геодезических измерений (определений)		-
н1У	-	-	370364.35	2141382.64	Метод спутниковых геодезических измерений (определений)		-

2. Сведения о частях границ уточняемого земельного участка с кадастровым номером 18:03:020001:790 :

Обозначение части границ		Горизонтальное проложение (S), м	Описание прохождения части границ	Сведения о согласовании местоположения границ (согласовано/спорное)
от т.	до т.			
1	2	3	4	5
н1У	н2У	22.40	-	-
н2У	н3У	4.67	-	-
н3У	н4У	17.06	-	-
н4У	н5У	10.55	-	-
н5У	н6У	39.72	-	-
н6У	н7У	12.12	-	-
н7У	н8У	5.29	-	-
н8У	н9У	11.15	-	-
н9У	н10У	16.37	-	-
н10У	н11У	5.26	-	-
н11У	н12У	13.19	-	-
н12У	н13У	9.50	-	-
н13У	н14У	10.62	-	-
н14У	н15У	1.90	-	-
н15У	н16У	6.79	-	-
н16У	н17У	1.99	-	-
н17У	н1У	3.38	-	-

3. Сведения о характеристиках уточняемого земельного участка с кадастровым номером 18:03:020001:790 :

№ п/п	Наименование характеристики земельного участка	Значение характеристики
1	2	3
1.	Адрес земельного участка	Российская Федерация, Удмуртская Республика, район Вавожский, село Волипельга, улица Гагарина, дом 7
1.1.	Сведения о местоположении земельного участка (при отсутствии адреса) в структурированном в соответствии с федеральной информационной адресной системой виде	-
1.2.	Дополнительные сведения о местоположении земельного участка	-
2.	Площадь земельного участка ± величина погрешности определения (вычисления) площади (Р ± ΔР), м2	1422 ± 13
3.	Формула, примененная для вычисления предельной погрешности определения площади земельного участка, с подставленными значениями и итоговые (вычисленные) значения (ΔР), м2	$\Delta P = 3.5Mt \sqrt{P} = 3.50 \cdot 0.1 \cdot \sqrt{1422} = 13$
4.	Площадь земельного участка согласно сведениям Единого государственного реестра недвижимости (Ркад), м2	2600
5.	Оценка расхождения Р и Ркад (Р - Ркад), м2	1178
6.	Предельные минимальный и максимальный размеры земельного участка (Рмин и Рмакс), м2	-
7.	Вид (виды) разрешенного использования	-
7.1.	Дополнительные сведения об использовании земельного участка	-

3. Сведения о характеристиках уточняемого земельного участка с кадастровым номером 18:03:020001:790 :

№ п/п	Наименование характеристики земельного участка	Значение характеристики
1	2	3
8.	Кадастровый или иной государственный учетный номер (инвентарный) здания, сооружения, объекта незавершенного строительства, расположенного на земельном участке	18:03:020001:1317
9.	Сведения о земельных участках (землях общего пользования, территории общего пользования), посредством которых обеспечивается доступ	Земли общего пользования
10.	Иные сведения	Согласно Правилам землепользования и застройки муниципального образования «Волипельгинское» Вавожского района Удмуртской Республики, утвержденных решением Сессии Совета депутатов МО «Волипельгинское» от 30.09.2013г. № 1, Распоряжения Правительства УР от 28.11.2016г. № 1561-р, уточняемый земельный участок расположен в зоне Ж1 (минимальный размер – 600 кв.м., максимальный размер – 3000 кв.)

4. Пояснения к сведениям об уточняемом земельном участке с кадастровым номером 18:03:020001:790 :

1.	-

Сведения об уточняемых земельных участках

1. Сведения о характерных точках границы уточняемого земельного участка с кадастровым номером 18:03:020001:178 :

Система координат

Зона № -

Обозначение характерных точек границ	Координаты, м				Метод опреде ления коор динат	Формулы, примененные для расчета средней квадратической погрешности определения координат характерных точек границ (Mt), с подставленными в такие формулы значениями и итоговые (вычисленные) значения Mt, м	Описание закрепле ния точки
	содержатся в Едином государственном реестре недвижимости		определены в результате выполнения комплексных кадастровых работ				
	X	Y	X	Y			
1	2	3	4	5	6	7	8
н1У	-	-	370459.61	2141411.04	Метод спутник овых геодези ческих измерен ий (опреде лений)		-
н2У	-	-	370454.39	2141456.59	Метод спутник овых геодези ческих измерен ий (опреде лений)		-
н3У	-	-	370454.18	2141458.50	Метод спутник овых геодези ческих измерен ий (опреде лений)		-
н4У	-	-	370426.79	2141455.64	Метод спутник овых геодези ческих измерен ий (опреде лений)		-
н5У	-	-	370425.96	2141467.98	Метод спутник овых геодези ческих измерен ий (опреде лений)		-
н6У	-	-	370397.76	2141464.18	Метод спутник овых геодези ческих измерен ий (опреде лений)		-

1. Сведения о характерных точках границы уточняемого земельного участка с кадастровым номером 18:03:020001:178 :

Система координат					Зона № -		
Обозначение характерных точек границ	Координаты, м				Метод определения координат	Формулы, примененные для расчета средней квадратической погрешности определения координат характерных точек границ (Mt), с подставленными в такие формулы значениями и итоговые (вычисленные) значения Mt, м	Описание закрепления точки
	содержатся в Едином государственном реестре недвижимости		определены в результате выполнения комплексных кадастровых работ				
	X	Y	X	Y			
1	2	3	4	5	6	7	8
н7У	-	-	370382.18	2141462.21	Метод спутниковых геодезических измерений (определений)		-
н8У	-	-	370376.48	2141458.62	Метод спутниковых геодезических измерений (определений)		-
н9У	-	-	370379.72	2141434.41	Метод спутниковых геодезических измерений (определений)		-
н10У	-	-	370380.37	2141427.76	Метод спутниковых геодезических измерений (определений)		-
н11У	-	-	370395.04	2141428.79	Метод спутниковых геодезических измерений (определений)		-
н12У	-	-	370401.94	2141428.49	Метод спутниковых геодезических измерений (определений)		-

1. Сведения о характерных точках границы уточняемого земельного участка с кадастровым номером 18:03:020001:178 :

Система координат					Зона № -		
Обозначение характерных точек границ	Координаты, м				Метод определения координат	Формулы, примененные для расчета средней квадратической погрешности определения координат характерных точек границ (Mt), с подставленными в такие формулы значениями и итоговые (вычисленные) значения Mt, м	Описание закрепления точки
	содержатся в Едином государственном реестре недвижимости		определены в результате выполнения комплексных кадастровых работ				
	X	Y	X	Y			
1	2	3	4	5	6	7	8
н13У	-	-	370406.49	2141427.02	Метод спутниковых геодезических измерений (определений)		-
н14У	-	-	370407.72	2141395.39	Метод спутниковых геодезических измерений (определений)		-
н15У	-	-	370426.18	2141398.79	Метод спутниковых геодезических измерений (определений)		-
н16У	-	-	370438.28	2141402.43	Метод спутниковых геодезических измерений (определений)		-
н17У	-	-	370439.15	2141409.78	Метод спутниковых геодезических измерений (определений)		-
н18У	-	-	370446.48	2141410.80	Метод спутниковых геодезических измерений (определений)		-

1. Сведения о характерных точках границы уточняемого земельного участка с кадастровым номером 18:03:020001:178 :

Система координат					Зона № -		
Обозначение характерных точек границ	Координаты, м				Метод определения координат	Формулы, примененные для расчета средней квадратической погрешности определения координат характерных точек границ (Mt), с подставленными в такие формулы значениями и итоговые (вычисленные) значения Mt, м	Описание закрепления точки
	содержатся в Едином государственном реестре недвижимости		определены в результате выполнения комплексных кадастровых работ				
	X	Y	X	Y			
1	2	3	4	5	6	7	8
н19У	-	-	370447.98	2141411.43	Метод спутниковых геодезических измерений (определений)		-
н20У	-	-	370450.99	2141411.75	Метод спутниковых геодезических измерений (определений)		-
н21У	-	-	370451.62	2141409.85	Метод спутниковых геодезических измерений (определений)		-
н1У	-	-	370459.61	2141411.04	Метод спутниковых геодезических измерений (определений)		-
						-	
н22У	-	-	370396.16	2141433.18	Метод спутниковых геодезических измерений (определений)		-
н23У	-	-	370396.35	2141433.30	Метод спутниковых геодезических измерений (определений)		-

1. Сведения о характерных точках границы уточняемого земельного участка с кадастровым номером 18:03:020001:178 :

Система координат					Зона № -		
Обозначение характерных точек границ	Координаты, м				Метод определения координат	Формулы, примененные для расчета средней квадратической погрешности определения координат характерных точек границ (Mt), с подставленными в такие формулы значениями и итоговые (вычисленные) значения Mt, м	Описание закрепления точки
	содержатся в Едином государственном реестре недвижимости		определены в результате выполнения комплексных кадастровых работ				
	X	Y	X	Y			
1	2	3	4	5	6	7	8
н24У	-	-	370393.94	2141437.06	Метод спутниковых геодезических измерений (определений)		-
н25У	-	-	370393.73	2141436.92	Метод спутниковых геодезических измерений (определений)		-
н22У	-	-	370396.16	2141433.18	Метод спутниковых геодезических измерений (определений)		-

2. Сведения о частях границ уточняемого земельного участка с кадастровым номером 18:03:020001:178 :

Обозначение части границ		Горизонтальное проложение (S), м	Описание прохождения части границ	Сведения о согласовании местоположения границ (согласовано/спорное)
от т.	до т.			
1	2	3	4	5
н1У	н2У	45.85	-	-
н2У	н3У	1.92	-	-
н3У	н4У	27.54	-	-
н4У	н5У	12.37	-	-
н5У	н6У	28.45	-	-
н6У	н7У	15.70	-	-
н7У	н8У	6.74	-	-
н8У	н9У	24.43	-	-
н9У	н10У	6.68	-	-
н10У	н11У	14.71	-	-
н11У	н12У	6.91	-	-
н12У	н13У	4.78	-	-
н13У	н14У	31.65	-	-

2. Сведения о частях границ уточняемого земельного участка с кадастровым номером 18:03:020001:178 :

Обозначение части границ		Горизонтальное проложение (S), м	Описание прохождения части границ	Сведения о согласовании местоположения границ (согласовано/спорное)
от т.	до т.			
1	2	3	4	5
н14У	н15У	18.77	-	-
н15У	н16У	12.64	-	-
н16У	н17У	7.40	-	-
н17У	н18У	7.40	-	-
н18У	н19У	1.63	-	-
н19У	н20У	3.03	-	-
н20У	н21У	2.00	-	-
н21У	н1У	8.08	-	-
н22У	н23У	0.22	-	-
н23У	н24У	4.47	-	-
н24У	н25У	0.25	-	-
н25У	н22У	4.46	-	-

3. Сведения о характеристиках уточняемого земельного участка с кадастровым номером 18:03:020001:178 :

№ п/п	Наименование характеристики земельного участка	Значение характеристики
1	2	3
1.	Адрес земельного участка	Российская Федерация, Удмуртская Республика, район Вавожский, село Волипельга, улица Гагарина, дом 3
1.1.	Сведения о местоположении земельного участка (при отсутствии адреса) в структурированном в соответствии с федеральной информационной адресной системой виде	-
1.2.	Дополнительные сведения о местоположении земельного участка	-
2.	Площадь земельного участка ± величина погрешности определения (вычисления) площади ($P \pm \Delta P$), м ²	3895 ± 22
3.	Формула, примененная для вычисления предельной погрешности определения площади земельного участка, с подставленными значениями и итоговые (вычисленные) значения (ΔP), м ²	$\Delta P = 3.5Mt \sqrt{P} = 3.50*0.1*\sqrt{3895}=22$
4.	Площадь земельного участка согласно сведениям Единого государственного реестра недвижимости ($P_{\text{кад}}$), м ²	3200
5.	Оценка расхождения P и $P_{\text{кад}}$ ($P - P_{\text{кад}}$), м ²	695
6.	Предельные минимальный и максимальный размеры земельного участка ($P_{\text{мин}}$ и $P_{\text{макс}}$), м ²	-
7.	Вид (виды) разрешенного использования	-
7.1.	Дополнительные сведения об использовании земельного участка	-
8.	Кадастровый или иной государственный учетный номер (инвентарный) здания, сооружения, объекта незавершенного строительства, расположенного на земельном участке	18:03:020001:1331

3. Сведения о характеристиках уточняемого земельного участка с кадастровым номером 18:03:020001:178 :

№ п/п	Наименование характеристики земельного участка	Значение характеристики
1	2	3
9.	Сведения о земельных участках (землях общего пользования, территории общего пользования), посредством которых обеспечивается доступ	Земли общего пользования
10.	Иные сведения	Согласно Правилам землепользования и застройки муниципального образования «Волипельгинское» Вавожского района Удмуртской Республики, утвержденных решением Сессии Совета депутатов МО «Волипельгинское» от 30.09.2013г. № 1, Распоряжения Правительства УР от 28.11.2016г. № 1561-р, уточняемый земельный участок расположен в зоне Ж1 (минимальный размер – 600 кв.м., максимальный размер – 3000 кв.)

4. Пояснения к сведениям об уточняемом земельном участке с кадастровым номером 18:03:020001:178 :

1.	-

Сведения об уточняемых земельных участках

1. Сведения о характерных точках границы уточняемого земельного участка с кадастровым номером 18:03:020001:1034 :

Система координат

Зона № -

Обозначение характерных точек границ	Координаты, м				Метод опреде ления коор динат	Формулы, примененные для расчета средней квадратической погрешности определения координат характерных точек границ (Mt), с подставленными в такие формулы значениями и итоговые (вычисленные) значения Mt, м	Описание закрепле ния точки
	содержатся в Едином государственном реестре недвижимости		определены в результате выполнения комплексных кадастровых работ				
	X	Y	X	Y			
1	2	3	4	5	6	7	8
н1У	-	-	370501.45	2141463.24	Метод спутник овых геодези ческих измерен ий (опреде лений)		-
н2У	-	-	370499.39	2141511.32	Метод спутник овых геодези ческих измерен ий (опреде лений)		-
н3У	-	-	370466.57	2141508.63	Метод спутник овых геодези ческих измерен ий (опреде лений)		-
н4У	-	-	370457.63	2141508.00	Метод спутник овых геодези ческих измерен ий (опреде лений)		-
н5У	-	-	370449.41	2141507.12	Метод спутник овых геодези ческих измерен ий (опреде лений)		-
н6У	-	-	370445.07	2141506.80	Метод спутник овых геодези ческих измерен ий (опреде лений)		-

1. Сведения о характерных точках границы уточняемого земельного участка с кадастровым номером 18:03:020001:1034 :

Система координат					Зона № -		
Обозначение характерных точек границ	Координаты, м				Метод определения координат	Формулы, примененные для расчета средней квадратической погрешности определения координат характерных точек границ (Mt), с подставленными в такие формулы значениями и итоговые (вычисленные) значения Mt, м	Описание закрепления точки
	содержатся в Едином государственном реестре недвижимости		определены в результате выполнения комплексных кадастровых работ				
	X	Y	X	Y			
1	2	3	4	5	6	7	8
н7У	-	-	370441.50	2141506.58	Метод спутниковых геодезических измерений (определений)		-
н8У	-	-	370423.94	2141504.68	Метод спутниковых геодезических измерений (определений)		-
н9У	-	-	370424.81	2141500.64	Метод спутниковых геодезических измерений (определений)		-
н10У	-	-	370425.96	2141467.98	Метод спутниковых геодезических измерений (определений)		-
н11У	-	-	370426.79	2141455.64	Метод спутниковых геодезических измерений (определений)		-
н12У	-	-	370454.18	2141458.50	Метод спутниковых геодезических измерений (определений)		-

1. Сведения о характерных точках границы уточняемого земельного участка с кадастровым номером 18:03:020001:1034 :							
Система координат						Зона № -	
Обозначение характерных точек границ	Координаты, м				Метод определения координат	Формулы, примененные для расчета средней квадратической погрешности определения координат характерных точек границ (Mt), с подставленными в такие формулы значениями и итоговые (вычисленные) значения Mt, м	Описание закрепления точки
	содержатся в Едином государственном реестре недвижимости		определены в результате выполнения комплексных кадастровых работ				
	X	Y	X	Y			
1	2	3	4	5	6	7	8
н1У	-	-	370501.45	2141463.24	Метод спутниковых геодезических измерений (определений)		-
2. Сведения о частях границ уточняемого земельного участка с кадастровым номером 18:03:020001:1034 :							
Обозначение части границ		Горизонтальное проложение (S), м	Описание прохождения части границ	Сведения о согласовании местоположения границ (согласовано/спорное)			
от т.	до т.						
1	2	3	4	5			
н1У	н2У	48.12	-	-			
н2У	н3У	32.93	-	-			
н3У	н4У	8.96	-	-			
н4У	н5У	8.27	-	-			
н5У	н6У	4.35	-	-			
н6У	н7У	3.58	-	-			
н7У	н8У	17.66	-	-			
н8У	н9У	4.13	-	-			
н9У	н10У	32.68	-	-			
н10У	н11У	12.37	-	-			
н11У	н12У	27.54	-	-			
н12У	н1У	47.51	-	-			
3. Сведения о характеристиках уточняемого земельного участка с кадастровым номером 18:03:020001:1034 :							
№ п/п	Наименование характеристики земельного участка		Значение характеристики				
1	2		3				
1.	Адрес земельного участка		Российская Федерация, Удмуртская Республика, район Вавожский, село Волипельга, улица Садовая, дом 36				
1.1.	Сведения о местоположении земельного участка (при отсутствии адреса) в структурированном в соответствии с федеральной информационной адресной системой виде		-				
1.2.	Дополнительные сведения о местоположении земельного участка		-				

3. Сведения о характеристиках уточняемого земельного участка с кадастровым номером 18:03:020001:1034 :		
№ п/п	Наименование характеристики земельного участка	Значение характеристики
1	2	3
2.	Площадь земельного участка ± величина погрешности определения (вычисления) площади ($P \pm \Delta P$), м2	3664 ± 21
3.	Формула, примененная для вычисления предельной погрешности определения площади земельного участка, с подставленными значениями и итоговые (вычисленные) значения (ΔP), м2	$\Delta P = 3.5Mt \sqrt{P} = 3.50*0.1*\sqrt{3664}=21$
4.	Площадь земельного участка согласно сведениям Единого государственного реестра недвижимости ($R_{кад}$), м2	3600
5.	Оценка расхождения P и $R_{кад}$ ($P - R_{кад}$), м2	64
6.	Предельные минимальный и максимальный размеры земельного участка ($R_{мин}$ и $R_{макс}$), м2	- -
7.	Вид (виды) разрешенного использования	-
7.1.	Дополнительные сведения об использовании земельного участка	-
8.	Кадастровый или иной государственный учетный номер (инвентарный) здания, сооружения, объекта незавершенного строительства, расположенного на земельном участке	18:03:020001:1201
9.	Сведения о земельных участках (землях общего пользования, территории общего пользования), посредством которых обеспечивается доступ	Земли общего пользования
10.	Иные сведения	Согласно Правилам землепользования и застройки муниципального образования «Волипельгинское» Вавожского района Удмуртской Республики, утвержденных решением Сессии Совета депутатов МО «Волипельгинское» от 30.09.2013г. № 1, Распоряжения Правительства УР от 28.11.2016г. № 1561-р, уточняемый земельный участок расположен в зоне Ж1 (минимальный размер – 600 кв.м., максимальный размер – 3000 кв.)
4. Пояснения к сведениям об уточняемом земельном участке с кадастровым номером 18:03:020001:1034 :		
1.	-	

Сведения об уточняемых земельных участках

1. Сведения о характерных точках границы уточняемого земельного участка с кадастровым номером 18:03:020001:730 :

Система координат

Зона № -

Обозначение характерных точек границ	Координаты, м				Метод опреде ления коор динат	Формулы, примененные для расчета средней квадратической погрешности определения координат характерных точек границ (Mt), с подставленными в такие формулы значениями и итоговые (вычисленные) значения Mt, м	Описание закрепле ния точки
	содержатся в Едином государственном реестре недвижимости		определены в результате выполнения комплексных кадастровых работ				
	X	Y	X	Y			
1	2	3	4	5	6	7	8
н1У	-	-	370425.96	2141467.98	Метод спутник овых геодези ческих измерен ий (опреде лений)		-
н2У	-	-	370425.21	2141480.00	Метод спутник овых геодези ческих измерен ий (опреде лений)		-
н3У	-	-	370424.81	2141500.64	Метод спутник овых геодези ческих измерен ий (опреде лений)		-
н4У	-	-	370423.94	2141504.68	Метод спутник овых геодези ческих измерен ий (опреде лений)		-
н5У	-	-	370404.64	2141503.57	Метод спутник овых геодези ческих измерен ий (опреде лений)		-
н6У	-	-	370394.32	2141502.78	Метод спутник овых геодези ческих измерен ий (опреде лений)		-

1. Сведения о характерных точках границы уточняемого земельного участка с кадастровым номером 18:03:020001:730 :

Система координат					Зона № -		
Обозначение характерных точек границ	Координаты, м				Метод определения координат	Формулы, примененные для расчета средней квадратической погрешности определения координат характерных точек границ (Mt), с подставленными в такие формулы значениями и итоговые (вычисленные) значения Mt, м	Описание закрепления точки
	содержатся в Едином государственном реестре недвижимости		определены в результате выполнения комплексных кадастровых работ				
	X	Y	X	Y			
1	2	3	4	5	6	7	8
н7У	-	-	370394.84	2141495.67	Метод спутниковых геодезических измерений (определений)		-
н8У	-	-	370396.18	2141478.34	Метод спутниковых геодезических измерений (определений)		-
н9У	-	-	370397.76	2141464.18	Метод спутниковых геодезических измерений (определений)		-
н1У	-	-	370425.96	2141467.98	Метод спутниковых геодезических измерений (определений)		-

2. Сведения о частях границ уточняемого земельного участка с кадастровым номером 18:03:020001:730 :

Обозначение части границ		Горизонтальное проложение (S), м	Описание прохождения части границ	Сведения о согласовании местоположения границ (согласовано/спорное)
от т.	до т.			
1	2	3	4	5
н1У	н2У	12.04	-	-
н2У	н3У	20.64	-	-
н3У	н4У	4.13	-	-
н4У	н5У	19.33	-	-
н5У	н6У	10.35	-	-
н6У	н7У	7.13	-	-
н7У	н8У	17.38	-	-

2. Сведения о частях границ уточняемого земельного участка с кадастровым номером 18:03:020001:730 :				
Обозначение части границ		Горизонтальное проложение (S), м	Описание прохождения части границ	Сведения о согласовании местоположения границ (согласовано/спорное)
от т.	до т.			
1	2	3	4	5
н8У	н9У	14.25	-	-
н9У	н1У	28.45	-	-
3. Сведения о характеристиках уточняемого земельного участка с кадастровым номером 18:03:020001:730 :				
№ п/п	Наименование характеристики земельного участка		Значение характеристики	
1	2		3	
1.	Адрес земельного участка		Российская Федерация, Удмуртская Республика, район Вавожский, село Волипельга, улица Садовая, дом 38, квартира 1	
1.1.	Сведения о местоположении земельного участка (при отсутствии адреса) в структурированном в соответствии с федеральной информационной адресной системой виде		-	
1.2.	Дополнительные сведения о местоположении земельного участка		-	
2.	Площадь земельного участка ± величина погрешности определения (вычисления) площади ($P \pm \Delta P$), м ²		1111 ± 12	
3.	Формула, примененная для вычисления предельной погрешности определения площади земельного участка, с подставленными значениями и итоговые (вычисленные) значения (ΔP), м ²		$\Delta P = 3.5Mt \sqrt{P} = 3.50*0.1*\sqrt{1111}=12$	
4.	Площадь земельного участка согласно сведениям Единого государственного реестра недвижимости (Ркад), м ²		2100	
5.	Оценка расхождения P и Ркад ($P - P_{кад}$), м ²		989	
6.	Предельные минимальный и максимальный размеры земельного участка (Рмин и Рмакс), м ²		-	
7.	Вид (виды) разрешенного использования		-	
7.1.	Дополнительные сведения об использовании земельного участка		-	
8.	Кадастровый или иной государственный учетный номер (инвентарный) здания, сооружения, объекта незавершенного строительства, расположенного на земельном участке		-	
9.	Сведения о земельных участках (землях общего пользования, территории общего пользования), посредством которых обеспечивается доступ		Земли общего пользования	
10.	Иные сведения		Согласно Правилам землепользования и застройки муниципального образования «Волипельгинское» Вавожского района Удмуртской Республики, утвержденных решением Сессии Совета депутатов МО «Волипельгинское» от 30.09.2013г. № 1, Распоряжения Правительства УР от 28.11.2016г. № 1561-р, уточняемый земельный участок расположен в зоне Ж1 (минимальный размер – 600 кв.м., максимальный размер – 3000 кв.)	

4. Пояснения к сведениям об уточняемом земельном участке с кадастровым номером 18:03:020001:730 :

1.

-

Сведения об уточняемых земельных участках

1. Сведения о характерных точках границы уточняемого земельного участка с кадастровым номером 18:03:020001:731 :

Система координат

Зона № -

Обозначение характерных точек границ	Координаты, м				Метод определения координат	Формулы, примененные для расчета средней квадратической погрешности определения координат характерных точек границ (Mt), с подставленными в такие формулы значениями и итоговые (вычисленные) значения Mt, м	Описание закрепления точки
	содержатся в Едином государственном реестре недвижимости		определены в результате выполнения комплексных кадастровых работ				
	X	Y	X	Y			
1	2	3	4	5	6	7	8
н1У	-	-	370397.76	2141464.18	Метод спутниковых геодезических измерений (определений)		-
н2У	-	-	370396.18	2141478.34	Метод спутниковых геодезических измерений (определений)		-
н3У	-	-	370394.84	2141495.67	Метод спутниковых геодезических измерений (определений)		-
н4У	-	-	370394.32	2141502.78	Метод спутниковых геодезических измерений (определений)		-
н5У	-	-	370390.72	2141502.46	Метод спутниковых геодезических измерений (определений)		-
н6У	-	-	370378.31	2141501.59	Метод спутниковых геодезических измерений (определений)		-

1. Сведения о характерных точках границы уточняемого земельного участка с кадастровым номером 18:03:020001:731 :							
Система координат							Зона № -
Обозначение характерных точек границ	Координаты, м				Метод определения координат	Формулы, примененные для расчета средней квадратической погрешности определения координат характерных точек границ (Mt), с подставленными в такие формулы значениями и итоговые (вычисленные) значения Mt, м	Описание закрепления точки
	содержатся в Едином государственном реестре недвижимости		определены в результате выполнения комплексных кадастровых работ				
	X	Y	X	Y			
1	2	3	4	5	6	7	8
н7У	-	-	370382.18	2141462.21	Метод спутниковых геодезических измерений (определений)		-
н1У	-	-	370397.76	2141464.18	Метод спутниковых геодезических измерений (определений)		-
2. Сведения о частях границ уточняемого земельного участка с кадастровым номером 18:03:020001:731 :							
Обозначение части границ		Горизонтальное проложение (S), м	Описание прохождения части границ	Сведения о согласовании местоположения границ (согласовано/спорное)			
от т.	до т.						
1	2	3	4	5			
н1У	н2У	14.25	-	-			
н2У	н3У	17.38	-	-			
н3У	н4У	7.13	-	-			
н4У	н5У	3.61	-	-			
н5У	н6У	12.44	-	-			
н6У	н7У	39.57	-	-			
н7У	н1У	15.70	-	-			
3. Сведения о характеристиках уточняемого земельного участка с кадастровым номером 18:03:020001:731 :							
№ п/п	Наименование характеристики земельного участка		Значение характеристики				
1	2		3				
1.	Адрес земельного участка		Российская Федерация, Удмуртская Республика, район Вавожский, село Волипельга, улица Садовая, дом 38, квартира 2				
1.1.	Сведения о местоположении земельного участка (при отсутствии адреса) в структурированном в соответствии с федеральной информационной адресной системой виде		-				
1.2.	Дополнительные сведения о местоположении земельного участка		-				

3. Сведения о характеристиках уточняемого земельного участка с кадастровым номером 18:03:020001:731 :		
№ п/п	Наименование характеристики земельного участка	Значение характеристики
1	2	3
2.	Площадь земельного участка ± величина погрешности определения (вычисления) площади ($P \pm \Delta P$), м ²	615 ± 7
3.	Формула, примененная для вычисления предельной погрешности определения площади земельного участка, с подставленными значениями и итоговые (вычисленные) значения (ΔP), м ²	$\Delta P = 3.5Mt \sqrt{P} = 3.50*0.1*\sqrt{615}=7$
4.	Площадь земельного участка согласно сведениям Единого государственного реестра недвижимости ($R_{\text{кад}}$), м ²	1900
5.	Оценка расхождения P и $R_{\text{кад}}$ ($P - R_{\text{кад}}$), м ²	1285
6.	Предельные минимальный и максимальный размеры земельного участка ($R_{\text{мин}}$ и $R_{\text{макс}}$), м ²	- -
7.	Вид (виды) разрешенного использования	-
7.1.	Дополнительные сведения об использовании земельного участка	-
8.	Кадастровый или иной государственный учетный номер (инвентарный) здания, сооружения, объекта незавершенного строительства, расположенного на земельном участке	-
9.	Сведения о земельных участках (землях общего пользования, территории общего пользования), посредством которых обеспечивается доступ	Земли общего пользования
10.	Иные сведения	Согласно Правилам землепользования и застройки муниципального образования «Волипельгинское» Вавожского района Удмуртской Республики, утвержденных решением Сессии Совета депутатов МО «Волипельгинское» от 30.09.2013г. № 1, Распоряжения Правительства УР от 28.11.2016г. № 1561-р, уточняемый земельный участок расположен в зоне Ж1 (минимальный размер – 600 кв.м., максимальный размер – 3000 кв.)
4. Пояснения к сведениям об уточняемом земельном участке с кадастровым номером 18:03:020001:731 :		
1.	-	

Сведения об уточняемых земельных участках

1. Сведения о характерных точках границы уточняемого земельного участка с кадастровым номером 18:03:020001:620 :

Система координат

Зона № -

Обозначение характерных точек границ	Координаты, м				Метод определения координат	Формулы, примененные для расчета средней квадратической погрешности определения координат характерных точек границ (Mt), с подставленными в такие формулы значениями и итоговые (вычисленные) значения Mt, м	Описание закрепления точки
	содержатся в Едином государственном реестре недвижимости		определены в результате выполнения комплексных кадастровых работ				
	X	Y	X	Y			
1	2	3	4	5	6	7	8
н1У	-	-	370508.07	2141124.38	Метод спутниковых геодезических измерений (определений)		-
н2У	-	-	370506.61	2141140.69	Метод спутниковых геодезических измерений (определений)		-
н3У	-	-	370505.99	2141161.54	Метод спутниковых геодезических измерений (определений)		-
н4У	-	-	370505.60	2141168.56	Метод спутниковых геодезических измерений (определений)		-
н5У	-	-	370497.18	2141168.12	Метод спутниковых геодезических измерений (определений)		-
н6У	-	-	370464.99	2141165.32	Метод спутниковых геодезических измерений (определений)		-

1. Сведения о характерных точках границы уточняемого земельного участка с кадастровым номером 18:03:020001:620 :							
Система координат						Зона № -	
Обозначение характерных точек границ	Координаты, м				Метод определения координат	Формулы, примененные для расчета средней квадратической погрешности определения координат характерных точек границ (Mt), с подставленными в такие формулы значениями и итоговые (вычисленные) значения Mt, м	Описание закрепления точки
	содержатся в Едином государственном реестре недвижимости		определены в результате выполнения комплексных кадастровых работ				
	X	Y	X	Y			
1	2	3	4	5	6	7	8
н7У	-	-	370471.98	2141122.39	Метод спутниковых геодезических измерений (определений)		-
н8У	-	-	370475.80	2141123.59	Метод спутниковых геодезических измерений (определений)		-
н1У	-	-	370508.07	2141124.38	Метод спутниковых геодезических измерений (определений)		-
2. Сведения о частях границ уточняемого земельного участка с кадастровым номером 18:03:020001:620 :							
Обозначение части границ		Горизонтальное проложение (S), м	Описание прохождения части границ	Сведения о согласовании местоположения границ (согласовано/спорное)			
от т.	до т.						
1	2	3	4	5			
н1У	н2У	16.38	-	-			
н2У	н3У	20.86	-	-			
н3У	н4У	7.03	-	-			
н4У	н5У	8.43	-	-			
н5У	н6У	32.31	-	-			
н6У	н7У	43.50	-	-			
н7У	н8У	4.00	-	-			
н8У	н1У	32.28	-	-			

3. Сведения о характеристиках уточняемого земельного участка с кадастровым номером 18:03:020001:620 :		
№ п/п	Наименование характеристики земельного участка	Значение характеристики
1	2	3
1.	Адрес земельного участка	Российская Федерация, Удмуртская Республика, район Вавожский, село Волипельга, улица Новая, дом 6, квартира 1
1.1.	Сведения о местоположении земельного участка (при отсутствии адреса) в структурированном в соответствии с федеральной информационной адресной системой виде	-
1.2.	Дополнительные сведения о местоположении земельного участка	-
2.	Площадь земельного участка ± величина погрешности определения (вычисления) площади ($P \pm \Delta P$), м ²	1659 ± 14
3.	Формула, примененная для вычисления предельной погрешности определения площади земельного участка, с подставленными значениями и итоговые (вычисленные) значения (ΔP), м ²	$\Delta P = 3.5Mt \sqrt{P} = 3.50*0.1*\sqrt{1655}=14$
4.	Площадь земельного участка согласно сведениям Единого государственного реестра недвижимости (Ркад), м ²	1000
5.	Оценка расхождения Р и Ркад (Р - Ркад), м ²	659
6.	Предельные минимальный и максимальный размеры земельного участка (Рмин и Рмакс), м ²	- -
7.	Вид (виды) разрешенного использования	-
7.1.	Дополнительные сведения об использовании земельного участка	-
8.	Кадастровый или иной государственный учетный номер (инвентарный) здания, сооружения, объекта незавершенного строительства, расположенного на земельном участке	18:03:020001:1120
9.	Сведения о земельных участках (землях общего пользования, территории общего пользования), посредством которых обеспечивается доступ	Земли общего пользования
10.	Иные сведения	Согласно Правилам землепользования и застройки муниципального образования «Волипельгинское» Вавожского района Удмуртской Республики, утвержденных решением Сессии Совета депутатов МО «Волипельгинское» от 30.09.2013г. № 1, Распоряжения Правительства УР от 28.11.2016г. № 1561-р, уточняемый земельный участок расположен в зоне Ж1 (минимальный размер – 600 кв.м., максимальный размер – 3000 кв.)
4. Пояснения к сведениям об уточняемом земельном участке с кадастровым номером 18:03:020001:620 :		
1.	-	

Сведения об уточняемых земельных участках

1. Сведения о характерных точках границы уточняемого земельного участка с кадастровым номером 18:03:020001:783 :

Система координат

Зона № -

Обозначение характерных точек границ	Координаты, м				Метод опреде ления коор динат	Формулы, примененные для расчета средней квадратической погрешности определения координат характерных точек границ (Mt), с подставленными в такие формулы значениями и итоговые (вычисленные) значения Mt, м	Описание закрепле ния точки
	содержатся в Едином государственном реестре недвижимости		определены в результате выполнения комплексных кадастровых работ				
	X	Y	X	Y			
1	2	3	4	5	6	7	8
н1У	-	-	370508.89	2141168.76	Метод спутник овых геодези ческих измерен ий (опреде лений)		-
н2У	-	-	370507.95	2141178.85	Метод спутник овых геодези ческих измерен ий (опреде лений)		-
н3У	-	-	370505.55	2141178.76	Метод спутник овых геодези ческих измерен ий (опреде лений)		-
н4У	-	-	370504.78	2141187.65	Метод спутник овых геодези ческих измерен ий (опреде лений)		-
н5У	-	-	370503.40	2141187.65	Метод спутник овых геодези ческих измерен ий (опреде лений)		-
н6У	-	-	370502.73	2141194.33	Метод спутник овых геодези ческих измерен ий (опреде лений)		-

1. Сведения о характерных точках границы уточняемого земельного участка с кадастровым номером 18:03:020001:783 :

Система координат					Зона № -		
Обозначение характерных точек границ	Координаты, м				Метод определения координат	Формулы, примененные для расчета средней квадратической погрешности определения координат характерных точек границ (Mt), с подставленными в такие формулы значениями и итоговые (вычисленные) значения Mt, м	Описание закрепления точки
	содержатся в Едином государственном реестре недвижимости		определены в результате выполнения комплексных кадастровых работ				
	X	Y	X	Y			
1	2	3	4	5	6	7	8
н7У	-	-	370468.59	2141191.43	Метод спутниковых геодезических измерений (определений)		-
н8У	-	-	370426.68	2141188.10	Метод спутниковых геодезических измерений (определений)		-
н9У	-	-	370404.22	2141181.73	Метод спутниковых геодезических измерений (определений)		-
н10У	-	-	370404.06	2141169.51	Метод спутниковых геодезических измерений (определений)		-
н11У	-	-	370464.99	2141165.32	Метод спутниковых геодезических измерений (определений)		-
н12У	-	-	370497.18	2141168.12	Метод спутниковых геодезических измерений (определений)		-

1. Сведения о характерных точках границы уточняемого земельного участка с кадастровым номером 18:03:020001:783 :

Система координат					Зона № -		
Обозначение характерных точек границ	Координаты, м				Метод определения координат	Формулы, примененные для расчета средней квадратической погрешности определения координат характерных точек границ (Mt), с подставленными в такие формулы значениями и итоговые (вычисленные) значения Mt, м	Описание закрепления точки
	содержатся в Едином государственном реестре недвижимости		определены в результате выполнения комплексных кадастровых работ				
	X	Y	X	Y			
1	2	3	4	5	6	7	8
н13У	-	-	370505.60	2141168.56	Метод спутниковых геодезических измерений (определений)		-
н1У	-	-	370508.89	2141168.76	Метод спутниковых геодезических измерений (определений)		-

2. Сведения о частях границ уточняемого земельного участка с кадастровым номером 18:03:020001:783 :

Обозначение части границ		Горизонтальное проложение (S), м	Описание прохождения части границ	Сведения о согласовании местоположения границ (согласовано/спорное)
от т.	до т.			
1	2	3	4	5
н1У	н2У	10.13	-	-
н2У	н3У	2.40	-	-
н3У	н4У	8.92	-	-
н4У	н5У	1.38	-	-
н5У	н6У	6.71	-	-
н6У	н7У	34.26	-	-
н7У	н8У	42.04	-	-
н8У	н9У	23.35	-	-
н9У	н10У	12.22	-	-
н10У	н11У	61.07	-	-
н11У	н12У	32.31	-	-
н12У	н13У	8.43	-	-
н13У	н1У	3.30	-	-

3. Сведения о характеристиках уточняемого земельного участка с кадастровым номером 18:03:020001:783 :		
№ п/п	Наименование характеристики земельного участка	Значение характеристики
1	2	3
1.	Адрес земельного участка	Российская Федерация, Удмуртская Республика, район Вавожский, село Волипельга, улица Новая, дом 6, квартира 2
1.1.	Сведения о местоположении земельного участка (при отсутствии адреса) в структурированном в соответствии с федеральной информационной адресной системой виде	-
1.2.	Дополнительные сведения о местоположении земельного участка	-
2.	Площадь земельного участка \pm величина погрешности определения (вычисления) площади ($P \pm \Delta P$), м ²	2300 \pm 17
3.	Формула, примененная для вычисления предельной погрешности определения площади земельного участка, с подставленными значениями и итоговые (вычисленные) значения (ΔP), м ²	$\Delta P = 3.5Mt \sqrt{P} = 3.50*0.1*\sqrt{2300}=17$
4.	Площадь земельного участка согласно сведениям Единого государственного реестра недвижимости (Ркад), м ²	2300
5.	Оценка расхождения Р и Ркад (Р - Ркад), м ²	-
6.	Предельные минимальный и максимальный размеры земельного участка (Рмин и Рмакс), м ²	-
7.	Вид (виды) разрешенного использования	-
7.1.	Дополнительные сведения об использовании земельного участка	-
8.	Кадастровый или иной государственный учетный номер (инвентарный) здания, сооружения, объекта незавершенного строительства, расположенного на земельном участке	18:03:020001:1120
9.	Сведения о земельных участках (землях общего пользования, территории общего пользования), посредством которых обеспечивается доступ	Земли общего пользования
10.	Иные сведения	Согласно Правилам землепользования и застройки муниципального образования «Волипельгинское» Вавожского района Удмуртской Республики, утвержденных решением Сессии Совета депутатов МО «Волипельгинское» от 30.09.2013г. № 1, Распоряжения Правительства УР от 28.11.2016г. № 1561-р, уточняемый земельный участок расположен в зоне Ж1 (минимальный размер – 600 кв.м., максимальный размер – 3000 кв.)
4. Пояснения к сведениям об уточняемом земельном участке с кадастровым номером 18:03:020001:783 :		
1.	-	

Сведения об уточняемых земельных участках

1. Сведения о характерных точках границы уточняемого земельного участка с кадастровым номером 18:03:020001:785 :

Система координат

Зона № -

Обозначение характерных точек границ	Координаты, м				Метод определения координат	Формулы, примененные для расчета средней квадратической погрешности определения координат характерных точек границ (Mt), с подставленными в такие формулы значениями и итоговые (вычисленные) значения Mt, м	Описание закрепления точки
	содержатся в Едином государственном реестре недвижимости		определены в результате выполнения комплексных кадастровых работ				
	X	Y	X	Y			
1	2	3	4	5	6	7	8
н1У	-	-	370511.91	2141080.43	Метод спутниковых геодезических измерений (определений)		-
н2У	-	-	370511.60	2141085.19	Метод спутниковых геодезических измерений (определений)		-
н3У	-	-	370510.56	2141085.12	Метод спутниковых геодезических измерений (определений)		-
н4У	-	-	370510.40	2141092.27	Метод спутниковых геодезических измерений (определений)		-
н5У	-	-	370510.33	2141092.89	Метод спутниковых геодезических измерений (определений)		-
н6У	-	-	370509.98	2141099.45	Метод спутниковых геодезических измерений (определений)		-

1. Сведения о характерных точках границы уточняемого земельного участка с кадастровым номером 18:03:020001:785 :

Система координат					Зона № -		
Обозначение характерных точек границ	Координаты, м				Метод определения координат	Формулы, примененные для расчета средней квадратической погрешности определения координат характерных точек границ (Mt), с подставленными в такие формулы значениями и итоговые (вычисленные) значения Mt, м	Описание закрепления точки
	содержатся в Едином государственном реестре недвижимости		определены в результате выполнения комплексных кадастровых работ				
	X	Y	X	Y			
1	2	3	4	5	6	7	8
н7У	-	-	370501.75	2141099.06	Метод спутниковых геодезических измерений (определений)		-
н8У	-	-	370483.56	2141096.84	Метод спутниковых геодезических измерений (определений)		-
н9У	-	-	370477.76	2141096.61	Метод спутниковых геодезических измерений (определений)		-
н10У	-	-	370473.26	2141096.43	Метод спутниковых геодезических измерений (определений)		-
н11У	-	-	370456.30	2141095.92	Метод спутниковых геодезических измерений (определений)		-
н12У	-	-	370456.10	2141105.57	Метод спутниковых геодезических измерений (определений)		-

1. Сведения о характерных точках границы уточняемого земельного участка с кадастровым номером 18:03:020001:785 :

Система координат					Зона № -		
Обозначение характерных точек границ	Координаты, м				Метод определения координат	Формулы, примененные для расчета средней квадратической погрешности определения координат характерных точек границ (Mt), с подставленными в такие формулы значениями и итоговые (вычисленные) значения Mt, м	Описание закрепления точки
	содержатся в Едином государственном реестре недвижимости		определены в результате выполнения комплексных кадастровых работ				
	X	Y	X	Y			
1	2	3	4	5	6	7	8
н13У	-	-	370427.03	2141103.67	Метод спутниковых геодезических измерений (определений)		-
н14У	-	-	370428.14	2141076.94	Метод спутниковых геодезических измерений (определений)		-
н15У	-	-	370437.20	2141077.18	Метод спутниковых геодезических измерений (определений)		-
н16У	-	-	370467.47	2141077.86	Метод спутниковых геодезических измерений (определений)		-
н17У	-	-	370477.37	2141078.16	Метод спутниковых геодезических измерений (определений)		-
н1У	-	-	370511.91	2141080.43	Метод спутниковых геодезических измерений (определений)		-

2. Сведения о частях границ уточняемого земельного участка с кадастровым номером 18:03:020001:785 :

Обозначение части границ		Горизонтальное проложение (S), м	Описание прохождения части границ	Сведения о согласовании местоположения границ (согласовано/спорное)
от т.	до т.			
1	2	3	4	5
н1У	н2У	4.77	-	-
н2У	н3У	1.04	-	-
н3У	н4У	7.15	-	-
н4У	н5У	0.62	-	-
н5У	н6У	6.57	-	-
н6У	н7У	8.24	-	-
н7У	н8У	18.32	-	-
н8У	н9У	5.80	-	-
н9У	н10У	4.50	-	-
н10У	н11У	16.97	-	-
н11У	н12У	9.65	-	-
н12У	н13У	29.13	-	-
н13У	н14У	26.75	-	-
н14У	н15У	9.06	-	-
н15У	н16У	30.28	-	-
н16У	н17У	9.90	-	-
н17У	н1У	34.61	-	-

3. Сведения о характеристиках уточняемого земельного участка с кадастровым номером 18:03:020001:785 :

№ п/п	Наименование характеристики земельного участка	Значение характеристики
1	2	3
1.	Адрес земельного участка	Российская Федерация, Удмуртская Республика, район Вавожский, село Волипельга, улица Новая, дом 4, квартира 1
1.1.	Сведения о местоположении земельного участка (при отсутствии адреса) в структурированном в соответствии с федеральной информационной адресной системой виде	-
1.2.	Дополнительные сведения о местоположении земельного участка	-
2.	Площадь земельного участка ± величина погрешности определения (вычисления) площади ($P \pm \Delta P$), м ²	1800 ± 15
3.	Формула, примененная для вычисления предельной погрешности определения площади земельного участка, с подставленными значениями и итоговые (вычисленные) значения (ΔP), м ²	$\Delta P = 3.5Mt \sqrt{P} = 3.50 \cdot 0.1 \cdot \sqrt{1800} = 15$
4.	Площадь земельного участка согласно сведениям Единого государственного реестра недвижимости ($P_{\text{кад}}$), м ²	1800
5.	Оценка расхождения P и $P_{\text{кад}}$ ($P - P_{\text{кад}}$), м ²	-
6.	Предельные минимальный и максимальный размеры земельного участка ($P_{\text{мин}}$ и $P_{\text{макс}}$), м ²	-
7.	Вид (виды) разрешенного использования	-
7.1.	Дополнительные сведения об использовании земельного участка	-

3. Сведения о характеристиках уточняемого земельного участка с кадастровым номером 18:03:020001:785 :

№ п/п	Наименование характеристики земельного участка	Значение характеристики
1	2	3
8.	Кадастровый или иной государственный учетный номер (инвентарный) здания, сооружения, объекта незавершенного строительства, расположенного на земельном участке	18:03:020001:1115
9.	Сведения о земельных участках (землях общего пользования, территории общего пользования), посредством которых обеспечивается доступ	Земли общего пользования
10.	Иные сведения	Согласно Правилам землепользования и застройки муниципального образования «Волипельгинское» Вавожского района Удмуртской Республики, утвержденных решением Сессии Совета депутатов МО «Волипельгинское» от 30.09.2013г. № 1, Распоряжения Правительства УР от 28.11.2016г. № 1561-р, уточняемый земельный участок расположен в зоне Ж1 (минимальный размер – 600 кв.м., максимальный размер – 3000 кв.)

4. Пояснения к сведениям об уточняемом земельном участке с кадастровым номером 18:03:020001:785 :

1.	-

Сведения об уточняемых земельных участках

1. Сведения о характерных точках границы уточняемого земельного участка с кадастровым номером 18:03:020001:945 :

Система координат

Зона № -

Обозначение характерных точек границ	Координаты, м				Метод определения координат	Формулы, примененные для расчета средней квадратической погрешности определения координат характерных точек границ (Mt), с подставленными в такие формулы значениями и итоговые (вычисленные) значения Mt, м	Описание закрепления точки
	содержатся в Едином государственном реестре недвижимости		определены в результате выполнения комплексных кадастровых работ				
	X	Y	X	Y			
1	2	3	4	5	6	7	8
н1У	-	-	370514.40	2141038.29	Метод спутниковых геодезических измерений (определений)		-
н2У	-	-	370516.47	2141055.74	Метод спутниковых геодезических измерений (определений)		-
н3У	-	-	370515.43	2141063.86	Метод спутниковых геодезических измерений (определений)		-
н4У	-	-	370512.29	2141063.47	Метод спутниковых геодезических измерений (определений)		-
н5У	-	-	370503.55	2141062.64	Метод спутниковых геодезических измерений (определений)		-
н6У	-	-	370469.73	2141057.07	Метод спутниковых геодезических измерений (определений)		-

1. Сведения о характерных точках границы уточняемого земельного участка с кадастровым номером 18:03:020001:945 :							
Система координат						Зона № -	
Обозначение характерных точек границ	Координаты, м				Метод определения координат	Формулы, примененные для расчета средней квадратической погрешности определения координат характерных точек границ (Mt), с подставленными в такие формулы значениями и итоговые (вычисленные) значения Mt, м	Описание закрепления точки
	содержатся в Едином государственном реестре недвижимости		определены в результате выполнения комплексных кадастровых работ				
	X	Y	X	Y			
1	2	3	4	5	6	7	8
н7У	-	-	370471.40	2141042.35	Метод спутниковых геодезических измерений (определений)		-
н8У	-	-	370473.93	2141038.32	Метод спутниковых геодезических измерений (определений)		-
н9У	-	-	370486.27	2141032.12	Метод спутниковых геодезических измерений (определений)		-
н10У	-	-	370495.55	2141032.23	Метод спутниковых геодезических измерений (определений)		-
н1У	-	-	370514.40	2141038.29	Метод спутниковых геодезических измерений (определений)		-
2. Сведения о частях границ уточняемого земельного участка с кадастровым номером 18:03:020001:945 :							
Обозначение части границ		Горизонтальное проложение (S), м	Описание прохождения части границ	Сведения о согласовании местоположения границ (согласовано/спорное)			
от т.	до т.						
1	2	3	4	5			
н1У	н2У	17.57	-	-			
н2У	н3У	8.19	-	-			

2. Сведения о частях границ уточняемого земельного участка с кадастровым номером 18:03:020001:945 :

Обозначение части границ		Горизонтальное проложение (S), м	Описание прохождения части границ	Сведения о согласовании местоположения границ (согласовано/спорное)
от т.	до т.			
1	2	3	4	5
н3У	н4У	3.16	-	-
н4У	н5У	8.78	-	-
н5У	н6У	34.28	-	-
н6У	н7У	14.81	-	-
н7У	н8У	4.76	-	-
н8У	н9У	13.81	-	-
н9У	н10У	9.28	-	-
н10У	н1У	19.80	-	-

3. Сведения о характеристиках уточняемого земельного участка с кадастровым номером 18:03:020001:945 :

№ п/п	Наименование характеристики земельного участка	Значение характеристики
1	2	3
1.	Адрес земельного участка	Российская Федерация, Удмуртская Республика, район Вавожский, село Волипельга, улица Новая, дом 2, квартира 1
1.1.	Сведения о местоположении земельного участка (при отсутствии адреса) в структурированном в соответствии с федеральной информационной адресной системой виде	-
1.2.	Дополнительные сведения о местоположении земельного участка	-
2.	Площадь земельного участка \pm величина погрешности определения (вычисления) площади ($P \pm \Delta P$), м ²	1157 \pm 15
3.	Формула, примененная для вычисления предельной погрешности определения площади земельного участка, с подставленными значениями и итоговые (вычисленные) значения (ΔP), м ²	$\Delta P = 3.5Mt \sqrt{P} = 3.50*0.1*\sqrt{1800}=15$
4.	Площадь земельного участка согласно сведениям Единого государственного реестра недвижимости (Ркад), м ²	1800
5.	Оценка расхождения P и Ркад (P - Ркад), м ²	643
6.	Предельные минимальный и максимальный размеры земельного участка (Рмин и Рмакс), м ²	- -
7.	Вид (виды) разрешенного использования	-
7.1.	Дополнительные сведения об использовании земельного участка	-
8.	Кадастровый или иной государственный учетный номер (инвентарный) здания, сооружения, объекта незавершенного строительства, расположенного на земельном участке	-
9.	Сведения о земельных участках (землях общего пользования, территории общего пользования), посредством которых обеспечивается доступ	Земли общего пользования

3. Сведения о характеристиках уточняемого земельного участка с кадастровым номером 18:03:020001:945 :

№ п/п	Наименование характеристики земельного участка	Значение характеристики
1	2	3
10.	Иные сведения	Согласно Правилам землепользования и застройки муниципального образования «Волипельгинское» Вавожского района Удмуртской Республики, утвержденных решением Сессии Совета депутатов МО «Волипельгинское» от 30.09.2013г. № 1, Распоряжения Правительства УР от 28.11.2016г. № 1561-р, уточняемый земельный участок расположен в зоне Ж1 (минимальный размер – 600 кв.м., максимальный размер – 3000 кв.)

4. Пояснения к сведениям об уточняемом земельном участке с кадастровым номером 18:03:020001:945 :

1.	-

Сведения об уточняемых земельных участках

1. Сведения о характерных точках границы уточняемого земельного участка с кадастровым номером 18:03:020001:1289 :

Система координат

Зона № -

Обозначение характерных точек границ	Координаты, м				Метод опреде ления коор динат	Формулы, примененные для расчета средней квадратической погрешности определения координат характерных точек границ (Mt), с подставленными в такие формулы значениями и итоговые (вычисленные) значения Mt, м	Описание закрепле ния точки
	содержатся в Едином государственном реестре недвижимости		определены в результате выполнения комплексных кадастровых работ				
	X	Y	X	Y			
1	2	3	4	5	6	7	8
н1У	-	-	370501.53	2141009.55	Метод спутник овых геодези ческих измерен ий (опреде лений)		-
н2У	-	-	370509.77	2140984.60	Метод спутник овых геодези ческих измерен ий (опреде лений)		-
н3У	-	-	370512.04	2140979.49	Метод спутник овых геодези ческих измерен ий (опреде лений)		-
н4У	-	-	370516.20	2140969.14	Метод спутник овых геодези ческих измерен ий (опреде лений)		-
н5У	-	-	370485.99	2140953.64	Метод спутник овых геодези ческих измерен ий (опреде лений)		-
н6У	-	-	370476.19	2140963.13	Метод спутник овых геодези ческих измерен ий (опреде лений)		-

1. Сведения о характерных точках границы уточняемого земельного участка с кадастровым номером 18:03:020001:1289 :

Система координат					Зона № -		
Обозначение характерных точек границ	Координаты, м				Метод определения координат	Формулы, примененные для расчета средней квадратической погрешности определения координат характерных точек границ (Mt), с подставленными в такие формулы значениями и итоговые (вычисленные) значения Mt, м	Описание закрепления точки
	содержатся в Едином государственном реестре недвижимости		определены в результате выполнения комплексных кадастровых работ				
	X	Y	X	Y			
1	2	3	4	5	6	7	8
н7У	-	-	370457.72	2140985.12	Метод спутниковых геодезических измерений (определений)		-
н8У	-	-	370494.25	2141007.10	Метод спутниковых геодезических измерений (определений)		-
н1У	-	-	370501.53	2141009.55	Метод спутниковых геодезических измерений (определений)		-

2. Сведения о частях границ уточняемого земельного участка с кадастровым номером 18:03:020001:1289 :

Обозначение части границ		Горизонтальное проложение (S), м	Описание прохождения части границ	Сведения о согласовании местоположения границ (согласовано/спорное)
от т.	до т.			
1	2	3	4	5
н1У	н2У	26.28	-	-
н2У	н3У	5.59	-	-
н3У	н4У	11.15	-	-
н4У	н5У	33.95	-	-
н5У	н6У	13.64	-	-
н6У	н7У	28.72	-	-
н7У	н8У	42.63	-	-
н8У	н1У	7.68	-	-

3. Сведения о характеристиках уточняемого земельного участка с кадастровым номером 18:03:020001:1289 :		
№ п/п	Наименование характеристики земельного участка	Значение характеристики
1	2	3
1.	Адрес земельного участка	Российская Федерация, Удмуртская Республика, район Вавожский, село Волипельга, улица Набережная, дом 40, квартира 2
1.1.	Сведения о местоположении земельного участка (при отсутствии адреса) в структурированном в соответствии с федеральной информационной адресной системой виде	-
1.2.	Дополнительные сведения о местоположении земельного участка	-
2.	Площадь земельного участка ± величина погрешности определения (вычисления) площади ($P \pm \Delta P$), м ²	1800 ± 15
3.	Формула, примененная для вычисления предельной погрешности определения площади земельного участка, с подставленными значениями и итоговые (вычисленные) значения (ΔP), м ²	$\Delta P = 3.5Mt \sqrt{P} = 3.50*0.1*\sqrt{1800}=15$
4.	Площадь земельного участка согласно сведениям Единого государственного реестра недвижимости (Ркад), м ²	1800
5.	Оценка расхождения Р и Ркад (Р - Ркад), м ²	-
6.	Предельные минимальный и максимальный размеры земельного участка (Рмин и Рмакс), м ²	-
7.	Вид (виды) разрешенного использования	-
7.1.	Дополнительные сведения об использовании земельного участка	-
8.	Кадастровый или иной государственный учетный номер (инвентарный) здания, сооружения, объекта незавершенного строительства, расположенного на земельном участке	18:03:020001:1370
9.	Сведения о земельных участках (землях общего пользования, территории общего пользования), посредством которых обеспечивается доступ	Земли общего пользования
10.	Иные сведения	Согласно Правилам землепользования и застройки муниципального образования «Волипельгинское» Вавожского района Удмуртской Республики, утвержденных решением Сессии Совета депутатов МО «Волипельгинское» от 30.09.2013г. № 1, Распоряжения Правительства УР от 28.11.2016г. № 1561-р, уточняемый земельный участок расположен в зоне Ж1 (минимальный размер – 600 кв.м., максимальный размер – 3000 кв.)
4. Пояснения к сведениям об уточняемом земельном участке с кадастровым номером 18:03:020001:1289 :		
1.	-	

Сведения об уточняемых земельных участках

1. Сведения о характерных точках границы уточняемого земельного участка с кадастровым номером 18:03:020001:747 :

Система координат

Зона № -

Обозначение характерных точек границ	Координаты, м				Метод определения координат	Формулы, примененные для расчета средней квадратической погрешности определения координат характерных точек границ (Mt), с подставленными в такие формулы значениями и итоговые (вычисленные) значения Mt, м	Описание закрепления точки
	содержатся в Едином государственном реестре недвижимости		определены в результате выполнения комплексных кадастровых работ				
	X	Y	X	Y			
1	2	3	4	5	6	7	8
н1У	-	-	370669.40	2141028.26	Метод спутниковых геодезических измерений (определений)		-
н2У	-	-	370665.32	2141041.35	Метод спутниковых геодезических измерений (определений)		-
н3У	-	-	370663.90	2141048.23	Метод спутниковых геодезических измерений (определений)		-
н4У	-	-	370662.40	2141048.11	Метод спутниковых геодезических измерений (определений)		-
н5У	-	-	370659.22	2141058.19	Метод спутниковых геодезических измерений (определений)		-
н6У	-	-	370643.51	2141051.75	Метод спутниковых геодезических измерений (определений)		-

1. Сведения о характерных точках границы уточняемого земельного участка с кадастровым номером 18:03:020001:747 :							
Система координат						Зона № -	
Обозначение характерных точек границ	Координаты, м				Метод определения координат	Формулы, примененные для расчета средней квадратической погрешности определения координат характерных точек границ (Mt), с подставленными в такие формулы значениями и итоговые (вычисленные) значения Mt, м	Описание закрепления точки
	содержатся в Едином государственном реестре недвижимости		определены в результате выполнения комплексных кадастровых работ				
	X	Y	X	Y			
1	2	3	4	5	6	7	8
н7У	-	-	370641.98	2141055.34	Метод спутниковых геодезических измерений (определений)		-
н8У	-	-	370622.28	2141047.35	Метод спутниковых геодезических измерений (определений)		-
н9У	-	-	370632.94	2141011.34	Метод спутниковых геодезических измерений (определений)		-
н10У	-	-	370669.24	2141026.52	Метод спутниковых геодезических измерений (определений)		-
н1У	-	-	370669.40	2141028.26	Метод спутниковых геодезических измерений (определений)		-
2. Сведения о частях границ уточняемого земельного участка с кадастровым номером 18:03:020001:747 :							
Обозначение части границ		Горизонтальное проложение (S), м	Описание прохождения части границ	Сведения о согласовании местоположения границ (согласовано/спорное)			
от т.	до т.						
1	2	3	4	5			
н1У	н2У	13.71	-	-			
н2У	н3У	7.03	-	-			

2. Сведения о частях границ уточняемого земельного участка с кадастровым номером 18:03:020001:747 :				
Обозначение части границ		Горизонтальное проложение (S), м	Описание прохождения части границ	Сведения о согласовании местоположения границ (согласовано/спорное)
от т.	до т.			
1	2	3	4	5
н3У	н4У	1.50	-	-
н4У	н5У	10.57	-	-
н5У	н6У	16.98	-	-
н6У	н7У	3.90	-	-
н7У	н8У	21.26	-	-
н8У	н9У	37.55	-	-
н9У	н10У	39.35	-	-
н10У	н1У	1.75	-	-

3. Сведения о характеристиках уточняемого земельного участка с кадастровым номером 18:03:020001:747 :		
№ п/п	Наименование характеристики земельного участка	Значение характеристики
1	2	3
1.	Адрес земельного участка	Российская Федерация, Удмуртская Республика, район Вавожский, село Волипельга, улица Набережная, дом 38
1.1.	Сведения о местоположении земельного участка (при отсутствии адреса) в структурированном в соответствии с федеральной информационной адресной системой виде	-
1.2.	Дополнительные сведения о местоположении земельного участка	-
2.	Площадь земельного участка ± величина погрешности определения (вычисления) площади ($P \pm \Delta P$), м ²	1400 ± 13
3.	Формула, примененная для вычисления предельной погрешности определения площади земельного участка, с подставленными значениями и итоговые (вычисленные) значения (ΔP), м ²	$\Delta P = 3.5Mt \sqrt{P} = 3.50*0.1*\sqrt{1400}=13$
4.	Площадь земельного участка согласно сведениям Единого государственного реестра недвижимости ($P_{\text{кад}}$), м ²	2500
5.	Оценка расхождения P и $P_{\text{кад}}$ ($P - P_{\text{кад}}$), м ²	1100
6.	Предельные минимальный и максимальный размеры земельного участка ($P_{\text{мин}}$ и $P_{\text{макс}}$), м ²	- -
7.	Вид (виды) разрешенного использования	-
7.1.	Дополнительные сведения об использовании земельного участка	-
8.	Кадастровый или иной государственный учетный номер (инвентарный) здания, сооружения, объекта незавершенного строительства, расположенного на земельном участке	18:03:020001:1300
9.	Сведения о земельных участках (землях общего пользования, территории общего пользования), посредством которых обеспечивается доступ	Земли общего пользования

3. Сведения о характеристиках уточняемого земельного участка с кадастровым номером 18:03:020001:747 :

№ п/п	Наименование характеристики земельного участка	Значение характеристики
1	2	3
10.	Иные сведения	Согласно Правилам землепользования и застройки муниципального образования «Волипельгинское» Вавожского района Удмуртской Республики, утвержденных решением Сессии Совета депутатов МО «Волипельгинское» от 30.09.2013г. № 1, Распоряжения Правительства УР от 28.11.2016г. № 1561-р, уточняемый земельный участок расположен в зоне Ж1 (минимальный размер – 600 кв.м., максимальный размер – 3000 кв.)

4. Пояснения к сведениям об уточняемом земельном участке с кадастровым номером 18:03:020001:747 :

1.	-

Сведения об уточняемых земельных участках

1. Сведения о характерных точках границы уточняемого земельного участка с кадастровым номером 18:03:020001:746 :

Система координат

Зона № -

Обозначение характерных точек границ	Координаты, м				Метод определения координат	Формулы, примененные для расчета средней квадратической погрешности определения координат характерных точек границ (Mt), с подставленными в такие формулы значениями и итоговые (вычисленные) значения Mt, м	Описание закрепления точки
	содержатся в Едином государственном реестре недвижимости		определены в результате выполнения комплексных кадастровых работ				
	X	Y	X	Y			
1	2	3	4	5	6	7	8
н1У	-	-	370696.11	2141030.77	Метод спутниковых геодезических измерений (определений)		-
н2У	-	-	370687.99	2141072.11	Метод спутниковых геодезических измерений (определений)		-
н3У	-	-	370659.22	2141058.19	Метод спутниковых геодезических измерений (определений)		-
н4У	-	-	370662.40	2141048.11	Метод спутниковых геодезических измерений (определений)		-
н5У	-	-	370663.90	2141048.23	Метод спутниковых геодезических измерений (определений)		-
н6У	-	-	370665.32	2141041.35	Метод спутниковых геодезических измерений (определений)		-

1. Сведения о характерных точках границы уточняемого земельного участка с кадастровым номером 18:03:020001:746 :							
Система координат						Зона № -	
Обозначение характерных точек границ	Координаты, м				Метод определения координат	Формулы, примененные для расчета средней квадратической погрешности определения координат характерных точек границ (Mt), с подставленными в такие формулы значениями и итоговые (вычисленные) значения Mt, м	Описание закрепления точки
	содержатся в Едином государственном реестре недвижимости		определены в результате выполнения комплексных кадастровых работ				
	X	Y	X	Y			
1	2	3	4	5	6	7	8
н7У	-	-	370669.40	2141028.26	Метод спутниковых геодезических измерений (определений)		-
н8У	-	-	370669.24	2141026.52	Метод спутниковых геодезических измерений (определений)		-
н1У	-	-	370696.11	2141030.77	Метод спутниковых геодезических измерений (определений)		-
2. Сведения о частях границ уточняемого земельного участка с кадастровым номером 18:03:020001:746 :							
Обозначение части границ		Горизонтальное проложение (S), м	Описание прохождения части границ	Сведения о согласовании местоположения границ (согласовано/спорное)			
от т.	до т.						
1	2	3	4	5			
н1У	н2У	42.13	-	-			
н2У	н3У	31.96	-	-			
н3У	н4У	10.57	-	-			
н4У	н5У	1.50	-	-			
н5У	н6У	7.03	-	-			
н6У	н7У	13.71	-	-			
н7У	н8У	1.75	-	-			
н8У	н1У	27.20	-	-			

3. Сведения о характеристиках уточняемого земельного участка с кадастровым номером 18:03:020001:746 :		
№ п/п	Наименование характеристики земельного участка	Значение характеристики
1	2	3
1.	Адрес земельного участка	Российская Федерация, Удмуртская Республика, район Вавожский, село Волипельга, улица Набережная, дом 36
1.1.	Сведения о местоположении земельного участка (при отсутствии адреса) в структурированном в соответствии с федеральной информационной адресной системой виде	-
1.2.	Дополнительные сведения о местоположении земельного участка	-
2.	Площадь земельного участка \pm величина погрешности определения (вычисления) площади ($P \pm \Delta P$), м ²	1080 \pm 12
3.	Формула, примененная для вычисления предельной погрешности определения площади земельного участка, с подставленными значениями и итоговые (вычисленные) значения (ΔP), м ²	$\Delta P = 3.5Mt \sqrt{P} = 3.50*0.1*\sqrt{1080}=12$
4.	Площадь земельного участка согласно сведениям Единого государственного реестра недвижимости ($P_{кад}$), м ²	2800
5.	Оценка расхождения P и $P_{кад}$ ($P - P_{кад}$), м ²	1720
6.	Предельные минимальный и максимальный размеры земельного участка ($P_{мин}$ и $P_{макс}$), м ²	- -
7.	Вид (виды) разрешенного использования	-
7.1.	Дополнительные сведения об использовании земельного участка	-
8.	Кадастровый или иной государственный учетный номер (инвентарный) здания, сооружения, объекта незавершенного строительства, расположенного на земельном участке	-
9.	Сведения о земельных участках (землях общего пользования, территории общего пользования), посредством которых обеспечивается доступ	Земли общего пользования
10.	Иные сведения	Согласно Правилам землепользования и застройки муниципального образования «Волипельгинское» Вавожского района Удмуртской Республики, утвержденных решением Сессии Совета депутатов МО «Волипельгинское» от 30.09.2013г. № 1, Распоряжения Правительства УР от 28.11.2016г. № 1561-р, уточняемый земельный участок расположен в зоне Ж1 (минимальный размер – 600 кв.м., максимальный размер – 3000 кв.)
4. Пояснения к сведениям об уточняемом земельном участке с кадастровым номером 18:03:020001:746 :		
1.	-	

Сведения об уточняемых земельных участках

1. Сведения о характерных точках границы уточняемого земельного участка с кадастровым номером 18:03:020001:745 :

Система координат

Зона № -

Обозначение характерных точек границ	Координаты, м				Метод определения координат	Формулы, примененные для расчета средней квадратической погрешности определения координат характерных точек границ (Mt), с подставленными в такие формулы значениями и итоговые (вычисленные) значения Mt, м	Описание закрепления точки
	содержатся в Едином государственном реестре недвижимости		определены в результате выполнения комплексных кадастровых работ				
	X	Y	X	Y			
1	2	3	4	5	6	7	8
н1У	-	-	370800.37	2141034.75	Метод спутниковых геодезических измерений (определений)		-
н2У	-	-	370797.05	2141043.61	Метод спутниковых геодезических измерений (определений)		-
н3У	-	-	370792.38	2141057.60	Метод спутниковых геодезических измерений (определений)		-
н4У	-	-	370784.15	2141054.44	Метод спутниковых геодезических измерений (определений)		-
н5У	-	-	370774.17	2141082.31	Метод спутниковых геодезических измерений (определений)		-
н6У	-	-	370752.18	2141074.79	Метод спутниковых геодезических измерений (определений)		-

1. Сведения о характерных точках границы уточняемого земельного участка с кадастровым номером 18:03:020001:745 :

Система координат					Зона № -		
Обозначение характерных точек границ	Координаты, м				Метод определения координат	Формулы, примененные для расчета средней квадратической погрешности определения координат характерных точек границ (Mt), с подставленными в такие формулы значениями и итоговые (вычисленные) значения Mt, м	Описание закрепления точки
	содержатся в Едином государственном реестре недвижимости		определены в результате выполнения комплексных кадастровых работ				
	X	Y	X	Y			
1	2	3	4	5	6	7	8
н7У	-	-	370747.16	2141072.86	Метод спутниковых геодезических измерений (определений)		-
н8У	-	-	370739.64	2141069.55	Метод спутниковых геодезических измерений (определений)		-
н9У	-	-	370745.64	2141053.49	Метод спутниковых геодезических измерений (определений)		-
н10У	-	-	370750.54	2141047.40	Метод спутниковых геодезических измерений (определений)		-
н11У	-	-	370772.84	2141027.87	Метод спутниковых геодезических измерений (определений)		-
н12У	-	-	370778.70	2141027.87	Метод спутниковых геодезических измерений (определений)		-

1. Сведения о характерных точках границы уточняемого земельного участка с кадастровым номером 18:03:020001:745 :							
Система координат						Зона № -	
Обозначение характерных точек границ	Координаты, м				Метод определения координат	Формулы, примененные для расчета средней квадратической погрешности определения координат характерных точек границ (Mt), с подставленными в такие формулы значениями и итоговые (вычисленные) значения Mt, м	Описание закрепления точки
	содержатся в Едином государственном реестре недвижимости		определены в результате выполнения комплексных кадастровых работ				
	X	Y	X	Y			
1	2	3	4	5	6	7	8
н1У	-	-	370800.37	2141034.75	Метод спутниковых геодезических измерений (определений)		-
2. Сведения о частях границ уточняемого земельного участка с кадастровым номером 18:03:020001:745 :							
Обозначение части границ		Горизонтальное проложение (S), м	Описание прохождения части границ	Сведения о согласовании местоположения границ (согласовано/спорное)			
от т.	до т.						
1	2	3	4	5			
н1У	н2У	9.46	-	-			
н2У	н3У	14.75	-	-			
н3У	н4У	8.82	-	-			
н4У	н5У	29.60	-	-			
н5У	н6У	23.24	-	-			
н6У	н7У	5.38	-	-			
н7У	н8У	8.22	-	-			
н8У	н9У	17.14	-	-			
н9У	н10У	7.82	-	-			
н10У	н11У	29.64	-	-			
н11У	н12У	5.86	-	-			
н12У	н1У	22.74	-	-			
3. Сведения о характеристиках уточняемого земельного участка с кадастровым номером 18:03:020001:745 :							
№ п/п	Наименование характеристики земельного участка		Значение характеристики				
1	2		3				
1.	Адрес земельного участка		Российская Федерация, Удмуртская Республика, район Вавожский, село Волипельга, улица Набережная, дом 32				
1.1.	Сведения о местоположении земельного участка (при отсутствии адреса) в структурированном в соответствии с федеральной информационной адресной системой виде		-				
1.2.	Дополнительные сведения о местоположении земельного участка		-				

3. Сведения о характеристиках уточняемого земельного участка с кадастровым номером 18:03:020001:745 :		
№ п/п	Наименование характеристики земельного участка	Значение характеристики
1	2	3
2.	Площадь земельного участка ± величина погрешности определения (вычисления) площади ($P \pm \Delta P$), м ²	1846 ± 15
3.	Формула, примененная для вычисления предельной погрешности определения площади земельного участка, с подставленными значениями и итоговые (вычисленные) значения (ΔP), м ²	$\Delta P = 3.5Mt \sqrt{P} = 3.50*0.1*\sqrt{1846}=15$
4.	Площадь земельного участка согласно сведениям Единого государственного реестра недвижимости ($R_{\text{кад}}$), м ²	1800
5.	Оценка расхождения P и $R_{\text{кад}}$ ($P - R_{\text{кад}}$), м ²	46
6.	Предельные минимальный и максимальный размеры земельного участка ($R_{\text{мин}}$ и $R_{\text{макс}}$), м ²	- -
7.	Вид (виды) разрешенного использования	-
7.1.	Дополнительные сведения об использовании земельного участка	-
8.	Кадастровый или иной государственный учетный номер (инвентарный) здания, сооружения, объекта незавершенного строительства, расположенного на земельном участке	18:03:020001:1163
9.	Сведения о земельных участках (землях общего пользования, территории общего пользования), посредством которых обеспечивается доступ	Земли общего пользования
10.	Иные сведения	Согласно Правилам землепользования и застройки муниципального образования «Волипельгинское» Вавожского района Удмуртской Республики, утвержденных решением Сессии Совета депутатов МО «Волипельгинское» от 30.09.2013г. № 1, Распоряжения Правительства УР от 28.11.2016г. № 1561-р, уточняемый земельный участок расположен в зоне Ж1 (минимальный размер – 600 кв.м., максимальный размер – 3000 кв.)
4. Пояснения к сведениям об уточняемом земельном участке с кадастровым номером 18:03:020001:745 :		
1.	-	

Сведения об уточняемых земельных участках

1. Сведения о характерных точках границы уточняемого земельного участка с кадастровым номером 18:03:020001:774 :

Система координат

Зона № -

Обозначение характерных точек границ	Координаты, м				Метод определения координат	Формулы, примененные для расчета средней квадратической погрешности определения координат характерных точек границ (Mt), с подставленными в такие формулы значениями и итоговые (вычисленные) значения Mt, м	Описание закрепления точки
	содержатся в Едином государственном реестре недвижимости		определены в результате выполнения комплексных кадастровых работ				
	X	Y	X	Y			
1	2	3	4	5	6	7	8
н1У	-	-	370568.66	2141048.49	Метод спутниковых геодезических измерений (определений)		-
н2У	-	-	370565.12	2141081.26	Метод спутниковых геодезических измерений (определений)		-
н3У	-	-	370538.50	2141080.13	Метод спутниковых геодезических измерений (определений)		-
н4У	-	-	370539.62	2141059.32	Метод спутниковых геодезических измерений (определений)		-
н5У	-	-	370537.27	2141059.32	Метод спутниковых геодезических измерений (определений)		-
н6У	-	-	370537.91	2141048.55	Метод спутниковых геодезических измерений (определений)		-

1. Сведения о характерных точках границы уточняемого земельного участка с кадастровым номером 18:03:020001:774 :							
Система координат						Зона № -	
Обозначение характерных точек границ	Координаты, м				Метод определения координат	Формулы, примененные для расчета средней квадратической погрешности определения координат характерных точек границ (Mt), с подставленными в такие формулы значениями и итоговые (вычисленные) значения Mt, м	Описание закрепления точки
	содержатся в Едином государственном реестре недвижимости		определены в результате выполнения комплексных кадастровых работ				
	X	Y	X	Y			
1	2	3	4	5	6	7	8
н7У	-	-	370564.50	2141050.90	Метод спутниковых геодезических измерений (определений)		-
н8У	-	-	370565.08	2141047.77	Метод спутниковых геодезических измерений (определений)		-
н1У	-	-	370568.66	2141048.49	Метод спутниковых геодезических измерений (определений)		-
2. Сведения о частях границ уточняемого земельного участка с кадастровым номером 18:03:020001:774 :							
Обозначение части границ		Горизонтальное проложение (S), м	Описание прохождения части границ	Сведения о согласовании местоположения границ (согласовано/спорное)			
от т.	до т.						
1	2	3	4	5			
н1У	н2У	32.96	-	-			
н2У	н3У	26.64	-	-			
н3У	н4У	20.84	-	-			
н4У	н5У	2.35	-	-			
н5У	н6У	10.79	-	-			
н6У	н7У	26.69	-	-			
н7У	н8У	3.18	-	-			
н8У	н1У	3.65	-	-			

3. Сведения о характеристиках уточняемого земельного участка с кадастровым номером 18:03:020001:774 :		
№ п/п	Наименование характеристики земельного участка	Значение характеристики
1	2	3
1.	Адрес земельного участка	Российская Федерация, Удмуртская Республика, район Вавожский, село Волипельга, улица Новая, дом 1
1.1.	Сведения о местоположении земельного участка (при отсутствии адреса) в структурированном в соответствии с федеральной информационной адресной системой виде	-
1.2.	Дополнительные сведения о местоположении земельного участка	-
2.	Площадь земельного участка \pm величина погрешности определения (вычисления) площади ($P \pm \Delta P$), м ²	881 \pm 10
3.	Формула, примененная для вычисления предельной погрешности определения площади земельного участка, с подставленными значениями и итоговые (вычисленные) значения (ΔP), м ²	$\Delta P = 3.5M\sqrt{P} = 3.50*0.1*\sqrt{881}=10$
4.	Площадь земельного участка согласно сведениям Единого государственного реестра недвижимости ($P_{\text{кад}}$), м ²	200
5.	Оценка расхождения P и $P_{\text{кад}}$ ($P - P_{\text{кад}}$), м ²	681
6.	Предельные минимальный и максимальный размеры земельного участка ($P_{\text{мин}}$ и $P_{\text{макс}}$), м ²	- -
7.	Вид (виды) разрешенного использования	-
7.1.	Дополнительные сведения об использовании земельного участка	-
8.	Кадастровый или иной государственный учетный номер (инвентарный) здания, сооружения, объекта незавершенного строительства, расположенного на земельном участке	18:03:020001:1194
9.	Сведения о земельных участках (землях общего пользования, территории общего пользования), посредством которых обеспечивается доступ	Земли общего пользования
10.	Иные сведения	Согласно Правилам землепользования и застройки муниципального образования «Волипельгинское» Вавожского района Удмуртской Республики, утвержденных решением Сессии Совета депутатов МО «Волипельгинское» от 30.09.2013г. № 1, Распоряжения Правительства УР от 28.11.2016г. № 1561-р, уточняемый земельный участок расположен в зоне Ж1 (минимальный размер – 600 кв.м., максимальный размер – 3000 кв.)
4. Пояснения к сведениям об уточняемом земельном участке с кадастровым номером 18:03:020001:774 :		
1.	-	

Сведения об уточняемых земельных участках

1. Сведения о характерных точках границы уточняемого земельного участка с кадастровым номером 18:03:020001:776 :

Система координат

Зона № -

Обозначение характерных точек границ	Координаты, м				Метод опреде ления коор динат	Формулы, примененные для расчета средней квадратической погрешности определения координат характерных точек границ (Mt), с подставленными в такие формулы значениями и итоговые (вычисленные) значения Mt, м	Описание закрепле ния точки
	содержатся в Едином государственном реестре недвижимости		определены в результате выполнения комплексных кадастровых работ				
	X	Y	X	Y			
1	2	3	4	5	6	7	8
н1У	-	-	370568.72	2141101.21	Метод спутник овых геодези ческих измерен ий (опреде лений)		-
н2У	-	-	370572.04	2141104.96	Метод спутник овых геодези ческих измерен ий (опреде лений)		-
н3У	-	-	370572.28	2141121.57	Метод спутник овых геодези ческих измерен ий (опреде лений)		-
н4У	-	-	370568.56	2141121.50	Метод спутник овых геодези ческих измерен ий (опреде лений)		-
н5У	-	-	370538.09	2141119.99	Метод спутник овых геодези ческих измерен ий (опреде лений)		-
н6У	-	-	370538.15	2141107.84	Метод спутник овых геодези ческих измерен ий (опреде лений)		-

1. Сведения о характерных точках границы уточняемого земельного участка с кадастровым номером 18:03:020001:776 :

Система координат					Зона № -		
Обозначение характерных точек границ	Координаты, м				Метод определения координат	Формулы, примененные для расчета средней квадратической погрешности определения координат характерных точек границ (Mt), с подставленными в такие формулы значениями и итоговые (вычисленные) значения Mt, м	Описание закрепления точки
	содержатся в Едином государственном реестре недвижимости		определены в результате выполнения комплексных кадастровых работ				
	X	Y	X	Y			
1	2	3	4	5	6	7	8
н7У	-	-	370535.74	2141107.74	Метод спутниковых геодезических измерений (определений)		-
н8У	-	-	370535.90	2141100.08	Метод спутниковых геодезических измерений (определений)		-
н9У	-	-	370538.47	2141100.14	Метод спутниковых геодезических измерений (определений)		-
н10У	-	-	370547.64	2141100.58	Метод спутниковых геодезических измерений (определений)		-
н11У	-	-	370556.34	2141100.90	Метод спутниковых геодезических измерений (определений)		-
н1У	-	-	370568.72	2141101.21	Метод спутниковых геодезических измерений (определений)		-

2. Сведения о частях границ уточняемого земельного участка с кадастровым номером 18:03:020001:776 :

Обозначение части границ		Горизонтальное проложение (S), м	Описание прохождения части границ	Сведения о согласовании местоположения границ (согласовано/спорное)
от т.	до т.			
1	2	3	4	5
н1У	н2У	5.01	-	-
н2У	н3У	16.61	-	-
н3У	н4У	3.72	-	-
н4У	н5У	30.51	-	-
н5У	н6У	12.15	-	-
н6У	н7У	2.41	-	-
н7У	н8У	7.66	-	-
н8У	н9У	2.57	-	-
н9У	н10У	9.18	-	-
н10У	н11У	8.71	-	-
н11У	н1У	12.38	-	-

3. Сведения о характеристиках уточняемого земельного участка с кадастровым номером 18:03:020001:776 :

№ п/п	Наименование характеристики земельного участка	Значение характеристики
1	2	3
1.	Адрес земельного участка	Российская Федерация, Удмуртская Республика, район Вавожский, село Волипельга, улица Новая, дом 3, квартира 2
1.1.	Сведения о местоположении земельного участка (при отсутствии адреса) в структурированном в соответствии с федеральной информационной адресной системой виде	-
1.2.	Дополнительные сведения о местоположении земельного участка	-
2.	Площадь земельного участка ± величина погрешности определения (вычисления) площади (P ± ΔP), м2	693 ± 9
3.	Формула, примененная для вычисления предельной погрешности определения площади земельного участка, с подставленными значениями и итоговые (вычисленные) значения (ΔP), м2	$\Delta P = 3.5Mt \sqrt{P} = 3.50 \cdot 0.1 \cdot \sqrt{693} = 9$
4.	Площадь земельного участка согласно сведениям Единого государственного реестра недвижимости (Pкад), м2	2300
5.	Оценка расхождения P и Pкад (P - Pкад), м2	1607
6.	Предельные минимальный и максимальный размеры земельного участка (Pмин и Pмакс), м2	-
7.	Вид (виды) разрешенного использования	-
7.1.	Дополнительные сведения об использовании земельного участка	-
8.	Кадастровый или иной государственный учетный номер (инвентарный) здания, сооружения, объекта незавершенного строительства, расположенного на земельном участке	-
9.	Сведения о земельных участках (землях общего пользования, территории общего пользования), посредством которых обеспечивается доступ	Земли общего пользования

3. Сведения о характеристиках уточняемого земельного участка с кадастровым номером 18:03:020001:776 :

№ п/п	Наименование характеристики земельного участка	Значение характеристики
1	2	3
10.	Иные сведения	Согласно Правилам землепользования и застройки муниципального образования «Волипельгинское» Вавожского района Удмуртской Республики, утвержденных решением Сессии Совета депутатов МО «Волипельгинское» от 30.09.2013г. № 1, Распоряжения Правительства УР от 28.11.2016г. № 1561-р, уточняемый земельный участок расположен в зоне Ж1 (минимальный размер – 600 кв.м., максимальный размер – 3000 кв.)

4. Пояснения к сведениям об уточняемом земельном участке с кадастровым номером 18:03:020001:776 :

1.	-

Сведения об уточняемых земельных участках

1. Сведения о характерных точках границы уточняемого земельного участка с кадастровым номером 18:03:020001:771 :

Система координат

Зона № -

Обозначение характерных точек границ	Координаты, м				Метод определения координат	Формулы, примененные для расчета средней квадратической погрешности определения координат характерных точек границ (Mt), с подставленными в такие формулы значениями и итоговые (вычисленные) значения Mt, м	Описание закрепления точки
	содержатся в Едином государственном реестре недвижимости		определены в результате выполнения комплексных кадастровых работ				
	X	Y	X	Y			
1	2	3	4	5	6	7	8
н1У	-	-	370595.79	2141105.68	Метод спутниковых геодезических измерений (определений)		-
н2У	-	-	370595.08	2141160.79	Метод спутниковых геодезических измерений (определений)		-
н3У	-	-	370595.67	2141172.86	Метод спутниковых геодезических измерений (определений)		-
н4У	-	-	370596.77	2141185.22	Метод спутниковых геодезических измерений (определений)		-
н5У	-	-	370589.71	2141185.82	Метод спутниковых геодезических измерений (определений)		-
н6У	-	-	370590.02	2141188.68	Метод спутниковых геодезических измерений (определений)		-

1. Сведения о характерных точках границы уточняемого земельного участка с кадастровым номером 18:03:020001:771 :

Система координат					Зона № -		
Обозначение характерных точек границ	Координаты, м				Метод определения координат	Формулы, примененные для расчета средней квадратической погрешности определения координат характерных точек границ (Mt), с подставленными в такие формулы значениями и итоговые (вычисленные) значения Mt, м	Описание закрепления точки
	содержатся в Едином государственном реестре недвижимости		определены в результате выполнения комплексных кадастровых работ				
	X	Y	X	Y			
1	2	3	4	5	6	7	8
н7У	-	-	370581.39	2141189.66	Метод спутниковых геодезических измерений (определений)		-
н8У	-	-	370576.33	2141190.22	Метод спутниковых геодезических измерений (определений)		-
н9У	-	-	370576.13	2141186.18	Метод спутниковых геодезических измерений (определений)		-
н10У	-	-	370575.86	2141181.52	Метод спутниковых геодезических измерений (определений)		-
н11У	-	-	370575.11	2141172.10	Метод спутниковых геодезических измерений (определений)		-
н12У	-	-	370574.16	2141161.54	Метод спутниковых геодезических измерений (определений)		-

1. Сведения о характерных точках границы уточняемого земельного участка с кадастровым номером 18:03:020001:771 :							
Система координат							Зона № -
Обозначение характерных точек границ	Координаты, м				Метод определения координат	Формулы, примененные для расчета средней квадратической погрешности определения координат характерных точек границ (Mt), с подставленными в такие формулы значениями и итоговые (вычисленные) значения Mt, м	Описание закрепления точки
	содержатся в Едином государственном реестре недвижимости		определены в результате выполнения комплексных кадастровых работ				
	X	Y	X	Y			
1	2	3	4	5	6	7	8
н13У	-	-	370573.05	2141155.57	Метод спутниковых геодезических измерений (определений)		-
н14У	-	-	370572.83	2141142.84	Метод спутниковых геодезических измерений (определений)		-
н15У	-	-	370572.28	2141121.57	Метод спутниковых геодезических измерений (определений)		-
н16У	-	-	370572.04	2141104.96	Метод спутниковых геодезических измерений (определений)		-
н1У	-	-	370595.79	2141105.68	Метод спутниковых геодезических измерений (определений)		-
2. Сведения о частях границ уточняемого земельного участка с кадастровым номером 18:03:020001:771 :							
Обозначение части границ		Горизонтальное проложение (S), м	Описание прохождения части границ	Сведения о согласовании местоположения границ (согласовано/спорное)			
от т.	до т.						
1	2	3	4	5			
н1У	н2У	55.11	-	-			
н2У	н3У	12.08	-	-			

2. Сведения о частях границ уточняемого земельного участка с кадастровым номером 18:03:020001:771 :				
Обозначение части границ		Горизонтальное проложение (S), м	Описание прохождения части границ	Сведения о согласовании местоположения границ (согласовано/спорное)
от т.	до т.			
1	2	3	4	5
н3У	н4У	12.41	-	-
н4У	н5У	7.09	-	-
н5У	н6У	2.88	-	-
н6У	н7У	8.69	-	-
н7У	н8У	5.09	-	-
н8У	н9У	4.04	-	-
н9У	н10У	4.67	-	-
н10У	н11У	9.45	-	-
н11У	н12У	10.60	-	-
н12У	н13У	6.07	-	-
н13У	н14У	12.73	-	-
н14У	н15У	21.28	-	-
н15У	н16У	16.61	-	-
н16У	н1У	23.76	-	-
3. Сведения о характеристиках уточняемого земельного участка с кадастровым номером 18:03:020001:771 :				
№ п/п	Наименование характеристики земельного участка	Значение характеристики		
1	2	3		
1.	Адрес земельного участка	Российская Федерация, Удмуртская Республика, район Вавожский, село Волипельга, переулок ММС, дом 8		
1.1.	Сведения о местоположении земельного участка (при отсутствии адреса) в структурированном в соответствии с федеральной информационной адресной системой виде	-		
1.2.	Дополнительные сведения о местоположении земельного участка	-		
2.	Площадь земельного участка ± величина погрешности определения (вычисления) площади (P ± ΔP), м2	1830 ± 15		
3.	Формула, примененная для вычисления предельной погрешности определения площади земельного участка, с подставленными значениями и итоговые (вычисленные) значения (ΔP), м2	$\Delta P = 3.5M\sqrt{P} = 3.50*0.1*\sqrt{1830}=15$		
4.	Площадь земельного участка согласно сведениям Единого государственного реестра недвижимости (P _{кад}), м2	1800		
5.	Оценка расхождения P и P _{кад} (P - P _{кад}), м2	30		
6.	Предельные минимальный и максимальный размеры земельного участка (P _{мин} и P _{макс}), м2	-		
7.	Вид (виды) разрешенного использования	-		
7.1.	Дополнительные сведения об использовании земельного участка	-		
8.	Кадастровый или иной государственный учетный номер (инвентарный) здания, сооружения, объекта незавершенного строительства, расположенного на земельном участке	18:03:020001:1125		

3. Сведения о характеристиках уточняемого земельного участка с кадастровым номером 18:03:020001:771 :

№ п/п	Наименование характеристики земельного участка	Значение характеристики
1	2	3
9.	Сведения о земельных участках (землях общего пользования, территории общего пользования), посредством которых обеспечивается доступ	Земли общего пользования
10.	Иные сведения	Согласно Правилам землепользования и застройки муниципального образования «Волипельгинское» Вавожского района Удмуртской Республики, утвержденных решением Сессии Совета депутатов МО «Волипельгинское» от 30.09.2013г. № 1, Распоряжения Правительства УР от 28.11.2016г. № 1561-р, уточняемый земельный участок расположен в зоне Ж1 (минимальный размер – 600 кв.м., максимальный размер – 3000 кв.)

4. Пояснения к сведениям об уточняемом земельном участке с кадастровым номером 18:03:020001:771 :

1.	-

Сведения об уточняемых земельных участках

1. Сведения о характерных точках границы уточняемого земельного участка с кадастровым номером 18:03:020001:777 :

Система координат

Зона № -

Обозначение характерных точек границ	Координаты, м				Метод определения координат	Формулы, примененные для расчета средней квадратической погрешности определения координат характерных точек границ (Mt), с подставленными в такие формулы значениями и итоговые (вычисленные) значения Mt, м	Описание закрепления точки
	содержатся в Едином государственном реестре недвижимости		определены в результате выполнения комплексных кадастровых работ				
	X	Y	X	Y			
1	2	3	4	5	6	7	8
н1У	-	-	370572.28	2141121.57	Метод спутниковых геодезических измерений (определений)		-
н2У	-	-	370572.83	2141142.84	Метод спутниковых геодезических измерений (определений)		-
н3У	-	-	370568.72	2141142.38	Метод спутниковых геодезических измерений (определений)		-
н4У	-	-	370547.29	2141140.16	Метод спутниковых геодезических измерений (определений)		-
н5У	-	-	370537.72	2141139.88	Метод спутниковых геодезических измерений (определений)		-
н6У	-	-	370535.21	2141140.05	Метод спутниковых геодезических измерений (определений)		-

1. Сведения о характерных точках границы уточняемого земельного участка с кадастровым номером 18:03:020001:777 :

Система координат					Зона № -		
Обозначение характерных точек границ	Координаты, м				Метод определения координат	Формулы, примененные для расчета средней квадратической погрешности определения координат характерных точек границ (Mt), с подставленными в такие формулы значениями и итоговые (вычисленные) значения Mt, м	Описание закрепления точки
	содержатся в Едином государственном реестре недвижимости		определены в результате выполнения комплексных кадастровых работ				
	X	Y	X	Y			
1	2	3	4	5	6	7	8
н7У	-	-	370535.51	2141132.51	Метод спутниковых геодезических измерений (определений)		-
н8У	-	-	370537.75	2141132.49	Метод спутниковых геодезических измерений (определений)		-
н9У	-	-	370538.09	2141119.99	Метод спутниковых геодезических измерений (определений)		-
н10У	-	-	370568.56	2141121.50	Метод спутниковых геодезических измерений (определений)		-
н1У	-	-	370572.28	2141121.57	Метод спутниковых геодезических измерений (определений)		-

2. Сведения о частях границ уточняемого земельного участка с кадастровым номером 18:03:020001:777 :

Обозначение части границ		Горизонтальное проложение (S), м	Описание прохождения части границ	Сведения о согласовании местоположения границ (согласовано/спорное)
от т.	до т.			
1	2	3	4	5
н1У	н2У	21.28	-	-
н2У	н3У	4.14	-	-

2. Сведения о частях границ уточняемого земельного участка с кадастровым номером 18:03:020001:777 :

Обозначение части границ		Горизонтальное проложение (S), м	Описание прохождения части границ	Сведения о согласовании местоположения границ (согласовано/спорное)
от т.	до т.			
1	2	3	4	5
н3У	н4У	21.54	-	-
н4У	н5У	9.57	-	-
н5У	н6У	2.52	-	-
н6У	н7У	7.55	-	-
н7У	н8У	2.24	-	-
н8У	н9У	12.50	-	-
н9У	н10У	30.51	-	-
н10У	н1У	3.72	-	-

3. Сведения о характеристиках уточняемого земельного участка с кадастровым номером 18:03:020001:777 :

№ п/п	Наименование характеристики земельного участка	Значение характеристики
1	2	3
1.	Адрес земельного участка	Российская Федерация, Удмуртская Республика, район Вавожский, село Волипельга, улица Новая, дом 5, квартира 1
1.1.	Сведения о местоположении земельного участка (при отсутствии адреса) в структурированном в соответствии с федеральной информационной адресной системой виде	-
1.2.	Дополнительные сведения о местоположении земельного участка	-
2.	Площадь земельного участка \pm величина погрешности определения (вычисления) площади ($P \pm \Delta P$), м ²	720 \pm 9
3.	Формула, примененная для вычисления предельной погрешности определения площади земельного участка, с подставленными значениями и итоговые (вычисленные) значения (ΔP), м ²	$\Delta P = 3.5Mt \sqrt{P} = 3.50*0.1*\sqrt{720}=9$
4.	Площадь земельного участка согласно сведениям Единого государственного реестра недвижимости (Ркад), м ²	597
5.	Оценка расхождения P и Ркад (P - Ркад), м ²	123
6.	Предельные минимальный и максимальный размеры земельного участка (Рмин и Рмакс), м ²	-
7.	Вид (виды) разрешенного использования	-
7.1.	Дополнительные сведения об использовании земельного участка	-
8.	Кадастровый или иной государственный учетный номер (инвентарный) здания, сооружения, объекта незавершенного строительства, расположенного на земельном участке	-
9.	Сведения о земельных участках (землях общего пользования, территории общего пользования), посредством которых обеспечивается доступ	Земли общего пользования

3. Сведения о характеристиках уточняемого земельного участка с кадастровым номером 18:03:020001:777 :

№ п/п	Наименование характеристики земельного участка	Значение характеристики
1	2	3
10.	Иные сведения	Согласно Правилам землепользования и застройки муниципального образования «Волипельгинское» Вавожского района Удмуртской Республики, утвержденных решением Сессии Совета депутатов МО «Волипельгинское» от 30.09.2013г. № 1, Распоряжения Правительства УР от 28.11.2016г. № 1561-р, уточняемый земельный участок расположен в зоне Ж1 (минимальный размер – 600 кв.м., максимальный размер – 3000 кв.)

4. Пояснения к сведениям об уточняемом земельном участке с кадастровым номером 18:03:020001:777 :

1.	-

Сведения об уточняемых земельных участках

1. Сведения о характерных точках границы уточняемого земельного участка с кадастровым номером 18:03:020001:169 :

Система координат

Зона № -

Обозначение характерных точек границ	Координаты, м				Метод определения координат	Формулы, примененные для расчета средней квадратической погрешности определения координат характерных точек границ (Mt), с подставленными в такие формулы значениями и итоговые (вычисленные) значения Mt, м	Описание закрепления точки
	содержатся в Едином государственном реестре недвижимости		определены в результате выполнения комплексных кадастровых работ				
	X	Y	X	Y			
1	2	3	4	5	6	7	8
н1У	-	-	370572.83	2141142.84	Метод спутниковых геодезических измерений (определений)		-
н2У	-	-	370573.05	2141155.57	Метод спутниковых геодезических измерений (определений)		-
н3У	-	-	370556.10	2141158.42	Метод спутниковых геодезических измерений (определений)		-
н4У	-	-	370543.41	2141160.32	Метод спутниковых геодезических измерений (определений)		-
н5У	-	-	370543.45	2141161.35	Метод спутниковых геодезических измерений (определений)		-
н6У	-	-	370537.52	2141161.78	Метод спутниковых геодезических измерений (определений)		-

1. Сведения о характерных точках границы уточняемого земельного участка с кадастровым номером 18:03:020001:169 :

Система координат					Зона № -		
Обозначение характерных точек границ	Координаты, м				Метод определения координат	Формулы, примененные для расчета средней квадратической погрешности определения координат характерных точек границ (Mt), с подставленными в такие формулы значениями и итоговые (вычисленные) значения Mt, м	Описание закрепления точки
	содержатся в Едином государственном реестре недвижимости		определены в результате выполнения комплексных кадастровых работ				
	X	Y	X	Y			
1	2	3	4	5	6	7	8
н7У	-	-	370537.28	2141157.83	Метод спутниковых геодезических измерений (определений)		-
н8У	-	-	370538.23	2141157.83	Метод спутниковых геодезических измерений (определений)		-
н9У	-	-	370537.64	2141148.11	Метод спутниковых геодезических измерений (определений)		-
н10У	-	-	370537.72	2141139.88	Метод спутниковых геодезических измерений (определений)		-
н11У	-	-	370547.29	2141140.16	Метод спутниковых геодезических измерений (определений)		-
н12У	-	-	370568.72	2141142.38	Метод спутниковых геодезических измерений (определений)		-

1. Сведения о характерных точках границы уточняемого земельного участка с кадастровым номером 18:03:020001:169 :							
Система координат						Зона № -	
Обозначение характерных точек границ	Координаты, м				Метод определения координат	Формулы, примененные для расчета средней квадратической погрешности определения координат характерных точек границ (Mt), с подставленными в такие формулы значениями и итоговые (вычисленные) значения Mt, м	Описание закрепления точки
	содержатся в Едином государственном реестре недвижимости		определены в результате выполнения комплексных кадастровых работ				
	X	Y	X	Y			
1	2	3	4	5	6	7	8
н1У	-	-	370572.83	2141142.84	Метод спутниковых геодезических измерений (определений)		-
2. Сведения о частях границ уточняемого земельного участка с кадастровым номером 18:03:020001:169 :							
Обозначение части границ		Горизонтальное проложение (S), м	Описание прохождения части границ	Сведения о согласовании местоположения границ (согласовано/спорное)			
от т.	до т.						
1	2	3	4	5			
н1У	н2У	12.73	-	-			
н2У	н3У	17.19	-	-			
н3У	н4У	12.83	-	-			
н4У	н5У	1.03	-	-			
н5У	н6У	5.95	-	-			
н6У	н7У	3.96	-	-			
н7У	н8У	0.95	-	-			
н8У	н9У	9.74	-	-			
н9У	н10У	8.23	-	-			
н10У	н11У	9.57	-	-			
н11У	н12У	21.54	-	-			
н12У	н1У	4.14	-	-			
3. Сведения о характеристиках уточняемого земельного участка с кадастровым номером 18:03:020001:169 :							
№ п/п	Наименование характеристики земельного участка		Значение характеристики				
1	2		3				
1.	Адрес земельного участка		Российская Федерация, Удмуртская Республика, район Вавожский, село Волипельга, улица Новая, дом 5, квартира 2				
1.1.	Сведения о местоположении земельного участка (при отсутствии адреса) в структурированном в соответствии с федеральной информационной адресной системой виде		-				
1.2.	Дополнительные сведения о местоположении земельного участка		-				

3. Сведения о характеристиках уточняемого земельного участка с кадастровым номером 18:03:020001:169 :		
№ п/п	Наименование характеристики земельного участка	Значение характеристики
1	2	3
2.	Площадь земельного участка ± величина погрешности определения (вычисления) площади ($P \pm \Delta P$), м2	616 ± 9
3.	Формула, примененная для вычисления предельной погрешности определения площади земельного участка, с подставленными значениями и итоговые (вычисленные) значения (ΔP), м2	$\Delta P = 3.5Mt \sqrt{P} = 3.50*0.1*\sqrt{615}=9$
4.	Площадь земельного участка согласно сведениям Единого государственного реестра недвижимости ($P_{\text{кад}}$), м2	576
5.	Оценка расхождения P и $P_{\text{кад}}$ ($P - P_{\text{кад}}$), м2	40
6.	Предельные минимальный и максимальный размеры земельного участка ($P_{\text{мин}}$ и $P_{\text{макс}}$), м2	-
7.	Вид (виды) разрешенного использования	-
7.1.	Дополнительные сведения об использовании земельного участка	-
8.	Кадастровый или иной государственный учетный номер (инвентарный) здания, сооружения, объекта незавершенного строительства, расположенного на земельном участке	-
9.	Сведения о земельных участках (землях общего пользования, территории общего пользования), посредством которых обеспечивается доступ	Земли общего пользования
10.	Иные сведения	Согласно Правилам землепользования и застройки муниципального образования «Волипельгинское» Вавожского района Удмуртской Республики, утвержденных решением Сессии Совета депутатов МО «Волипельгинское» от 30.09.2013г. № 1, Распоряжения Правительства УР от 28.11.2016г. № 1561-р, уточняемый земельный участок расположен в зоне Ж1 (минимальный размер – 600 кв.м., максимальный размер – 3000 кв.)
4. Пояснения к сведениям об уточняемом земельном участке с кадастровым номером 18:03:020001:169 :		
1.	-	

Сведения об уточняемых земельных участках

1. Сведения о характерных точках границы уточняемого земельного участка с кадастровым номером 18:03:020001:579 :

Система координат

Зона № -

Обозначение характерных точек границ	Координаты, м				Метод определения координат	Формулы, примененные для расчета средней квадратической погрешности определения координат характерных точек границ (Mt), с подставленными в такие формулы значениями и итоговые (вычисленные) значения Mt, м	Описание закрепления точки
	содержатся в Едином государственном реестре недвижимости		определены в результате выполнения комплексных кадастровых работ				
	X	Y	X	Y			
1	2	3	4	5	6	7	8
н1У	-	-	370573.05	2141155.57	Метод спутниковых геодезических измерений (определений)		-
н2У	-	-	370574.16	2141161.54	Метод спутниковых геодезических измерений (определений)		-
н3У	-	-	370575.11	2141172.10	Метод спутниковых геодезических измерений (определений)		-
н4У	-	-	370575.86	2141181.52	Метод спутниковых геодезических измерений (определений)		-
н5У	-	-	370576.13	2141186.18	Метод спутниковых геодезических измерений (определений)		-
н6У	-	-	370573.15	2141186.46	Метод спутниковых геодезических измерений (определений)		-

1. Сведения о характерных точках границы уточняемого земельного участка с кадастровым номером 18:03:020001:579 :

Система координат					Зона № -		
Обозначение характерных точек границ	Координаты, м				Метод определения координат	Формулы, примененные для расчета средней квадратической погрешности определения координат характерных точек границ (Mt), с подставленными в такие формулы значениями и итоговые (вычисленные) значения Mt, м	Описание закрепления точки
	содержатся в Едином государственном реестре недвижимости		определены в результате выполнения комплексных кадастровых работ				
	X	Y	X	Y			
1	2	3	4	5	6	7	8
н7У	-	-	370566.11	2141187.17	Метод спутниковых геодезических измерений (определений)		-
н8У	-	-	370566.23	2141190.89	Метод спутниковых геодезических измерений (определений)		-
н9У	-	-	370562.97	2141190.78	Метод спутниковых геодезических измерений (определений)		-
н10У	-	-	370556.50	2141191.28	Метод спутниковых геодезических измерений (определений)		-
н11У	-	-	370556.46	2141187.62	Метод спутниковых геодезических измерений (определений)		-
н12У	-	-	370556.46	2141178.88	Метод спутниковых геодезических измерений (определений)		-

1. Сведения о характерных точках границы уточняемого земельного участка с кадастровым номером 18:03:020001:579 :

Система координат					Зона № -		
Обозначение характерных точек границ	Координаты, м				Метод определения координат	Формулы, примененные для расчета средней квадратической погрешности определения координат характерных точек границ (Mt), с подставленными в такие формулы значениями и итоговые (вычисленные) значения Mt, м	Описание закрепления точки
	содержатся в Едином государственном реестре недвижимости		определены в результате выполнения комплексных кадастровых работ				
	X	Y	X	Y			
1	2	3	4	5	6	7	8
н13У	-	-	370556.10	2141158.42	Метод спутниковых геодезических измерений (определений)		-
н1У	-	-	370573.05	2141155.57	Метод спутниковых геодезических измерений (определений)		-

2. Сведения о частях границ уточняемого земельного участка с кадастровым номером 18:03:020001:579 :

Обозначение части границ		Горизонтальное проложение (S), м	Описание прохождения части границ	Сведения о согласовании местоположения границ (согласовано/спорное)
от т.	до т.			
1	2	3	4	5
н1У	н2У	6.07	-	-
н2У	н3У	10.60	-	-
н3У	н4У	9.45	-	-
н4У	н5У	4.67	-	-
н5У	н6У	2.99	-	-
н6У	н7У	7.08	-	-
н7У	н8У	3.72	-	-
н8У	н9У	3.26	-	-
н9У	н10У	6.49	-	-
н10У	н11У	3.66	-	-
н11У	н12У	8.74	-	-
н12У	н13У	20.46	-	-
н13У	н1У	17.19	-	-

3. Сведения о характеристиках уточняемого земельного участка с кадастровым номером 18:03:020001:579 :		
№ п/п	Наименование характеристики земельного участка	Значение характеристики
1	2	3
1.	Адрес земельного участка	Российская Федерация, Удмуртская Республика, район Вавожский, село Волипельга, переулок ММС, дом 10, квартира 1
1.1.	Сведения о местоположении земельного участка (при отсутствии адреса) в структурированном в соответствии с федеральной информационной адресной системой виде	-
1.2.	Дополнительные сведения о местоположении земельного участка	-
2.	Площадь земельного участка \pm величина погрешности определения (вычисления) площади ($P \pm \Delta P$), м ²	596 \pm 9
3.	Формула, примененная для вычисления предельной погрешности определения площади земельного участка, с подставленными значениями и итоговые (вычисленные) значения (ΔP), м ²	$\Delta P = 3.5Mt \sqrt{P} = 3.50*0.1*\sqrt{596}=9$
4.	Площадь земельного участка согласно сведениям Единого государственного реестра недвижимости (Ркад), м ²	579
5.	Оценка расхождения Р и Ркад (Р - Ркад), м ²	17
6.	Предельные минимальный и максимальный размеры земельного участка (Рмин и Рмакс), м ²	- -
7.	Вид (виды) разрешенного использования	-
7.1.	Дополнительные сведения об использовании земельного участка	-
8.	Кадастровый или иной государственный учетный номер (инвентарный) здания, сооружения, объекта незавершенного строительства, расположенного на земельном участке	-
9.	Сведения о земельных участках (землях общего пользования, территории общего пользования), посредством которых обеспечивается доступ	Земли общего пользования
10.	Иные сведения	Согласно Правилам землепользования и застройки муниципального образования «Волипельгинское» Вавожского района Удмуртской Республики, утвержденных решением Сессии Совета депутатов МО «Волипельгинское» от 30.09.2013г. № 1, Распоряжения Правительства УР от 28.11.2016г. № 1561-р, уточняемый земельный участок расположен в зоне Ж1 (минимальный размер – 600 кв.м., максимальный размер – 3000 кв.)
4. Пояснения к сведениям об уточняемом земельном участке с кадастровым номером 18:03:020001:579 :		
1.	-	

Сведения об уточняемых земельных участках

1. Сведения о характерных точках границы уточняемого земельного участка с кадастровым номером 18:03:020001:627 :

Система координат

Зона № -

Обозначение характерных точек границ	Координаты, м				Метод определения координат	Формулы, примененные для расчета средней квадратической погрешности определения координат характерных точек границ (Mt), с подставленными в такие формулы значениями и итоговые (вычисленные) значения Mt, м	Описание закрепления точки
	содержатся в Едином государственном реестре недвижимости		определены в результате выполнения комплексных кадастровых работ				
	X	Y	X	Y			
1	2	3	4	5	6	7	8
н1У	-	-	370556.10	2141158.42	Метод спутниковых геодезических измерений (определений)		-
н2У	-	-	370556.46	2141178.88	Метод спутниковых геодезических измерений (определений)		-
н3У	-	-	370556.46	2141187.62	Метод спутниковых геодезических измерений (определений)		-
н4У	-	-	370556.50	2141191.28	Метод спутниковых геодезических измерений (определений)		-
н5У	-	-	370548.87	2141191.72	Метод спутниковых геодезических измерений (определений)		-
н6У	-	-	370548.79	2141188.36	Метод спутниковых геодезических измерений (определений)		-

1. Сведения о характерных точках границы уточняемого земельного участка с кадастровым номером 18:03:020001:627 :

Система координат					Зона № -		
Обозначение характерных точек границ	Координаты, м				Метод определения координат	Формулы, примененные для расчета средней квадратической погрешности определения координат характерных точек границ (Mt), с подставленными в такие формулы значениями и итоговые (вычисленные) значения Mt, м	Описание закрепления точки
	содержатся в Едином государственном реестре недвижимости		определены в результате выполнения комплексных кадастровых работ				
	X	Y	X	Y			
1	2	3	4	5	6	7	8
н7У	-	-	370536.22	2141189.22	Метод спутниковых геодезических измерений (определений)		-
н8У	-	-	370531.75	2141189.70	Метод спутниковых геодезических измерений (определений)		-
н9У	-	-	370532.26	2141173.41	Метод спутниковых геодезических измерений (определений)		-
н10У	-	-	370536.49	2141173.49	Метод спутниковых геодезических измерений (определений)		-
н11У	-	-	370536.77	2141170.92	Метод спутниковых геодезических измерений (определений)		-
н12У	-	-	370537.52	2141161.78	Метод спутниковых геодезических измерений (определений)		-

1. Сведения о характерных точках границы уточняемого земельного участка с кадастровым номером 18:03:020001:627 :

Система координат					Зона № -		
Обозначение характерных точек границ	Координаты, м				Метод определения координат	Формулы, примененные для расчета средней квадратической погрешности определения координат характерных точек границ (Mt), с подставленными в такие формулы значениями и итоговые (вычисленные) значения Mt, м	Описание закрепления точки
	содержатся в Едином государственном реестре недвижимости		определены в результате выполнения комплексных кадастровых работ				
	X	Y	X	Y			
1	2	3	4	5	6	7	8
н13У	-	-	370543.45	2141161.35	Метод спутниковых геодезических измерений (определений)		-
н14У	-	-	370543.41	2141160.32	Метод спутниковых геодезических измерений (определений)		-
н1У	-	-	370556.10	2141158.42	Метод спутниковых геодезических измерений (определений)		-

2. Сведения о частях границ уточняемого земельного участка с кадастровым номером 18:03:020001:627 :

Обозначение части границ		Горизонтальное проложение (S), м	Описание прохождения части границ	Сведения о согласовании местоположения границ (согласовано/спорное)
от т.	до т.			
1	2	3	4	5
н1У	н2У	20.46	-	-
н2У	н3У	8.74	-	-
н3У	н4У	3.66	-	-
н4У	н5У	7.64	-	-
н5У	н6У	3.36	-	-
н6У	н7У	12.60	-	-
н7У	н8У	4.50	-	-
н8У	н9У	16.30	-	-
н9У	н10У	4.23	-	-
н10У	н11У	2.59	-	-
н11У	н12У	9.17	-	-
н12У	н13У	5.95	-	-
н13У	н14У	1.03	-	-

2. Сведения о частях границ уточняемого земельного участка с кадастровым номером 18:03:020001:627 :				
Обозначение части границ		Горизонтальное проложение (S), м	Описание прохождения части границ	Сведения о согласовании местоположения границ (согласовано/спорное)
от т.	до т.			
1	2	3	4	5
н14У	н1У	12.83	-	-
3. Сведения о характеристиках уточняемого земельного участка с кадастровым номером 18:03:020001:627 :				
№ п/п	Наименование характеристики земельного участка	Значение характеристики		
1	2	3		
1.	Адрес земельного участка	Российская Федерация, Удмуртская Республика, район Вавожский, село Волипельга, переулок ММС, дом 10, квартира 2		
1.1.	Сведения о местоположении земельного участка (при отсутствии адреса) в структурированном в соответствии с федеральной информационной адресной системой виде	-		
1.2.	Дополнительные сведения о местоположении земельного участка	-		
2.	Площадь земельного участка ± величина погрешности определения (вычисления) площади (P ± ΔP), м ²	655 ± 9		
3.	Формула, примененная для вычисления предельной погрешности определения площади земельного участка, с подставленными значениями и итоговые (вычисленные) значения (ΔP), м ²	$\Delta P = 3.5Mt \sqrt{P} = 3.50 \cdot 0.1 \cdot \sqrt{655} = 9$		
4.	Площадь земельного участка согласно сведениям Единого государственного реестра недвижимости (P _{кад}), м ²	400		
5.	Оценка расхождения P и P _{кад} (P - P _{кад}), м ²	255		
6.	Предельные минимальный и максимальный размеры земельного участка (P _{мин} и P _{макс}), м ²	-		
7.	Вид (виды) разрешенного использования	-		
7.1.	Дополнительные сведения об использовании земельного участка	-		
8.	Кадастровый или иной государственный учетный номер (инвентарный) здания, сооружения, объекта незавершенного строительства, расположенного на земельном участке	-		
9.	Сведения о земельных участках (землях общего пользования, территории общего пользования), посредством которых обеспечивается доступ	Земли общего пользования		
10.	Иные сведения	Согласно Правилам землепользования и застройки муниципального образования «Волипельгинское» Вавожского района Удмуртской Республики, утвержденных решением Сессии Совета депутатов МО «Волипельгинское» от 30.09.2013г. № 1, Распоряжения Правительства УР от 28.11.2016г. № 1561-р, уточняемый земельный участок расположен в зоне Ж1 (минимальный размер – 600 кв.м., максимальный размер – 3000 кв.)		
4. Пояснения к сведениям об уточняемом земельном участке с кадастровым номером 18:03:020001:627 :				
1.	-			

Сведения об уточняемых земельных участках

1. Сведения о характерных точках границы уточняемого земельного участка с кадастровым номером 18:03:020001:39 :

Система координат

Зона № -

Обозначение характерных точек границ	Координаты, м				Метод определения координат	Формулы, примененные для расчета средней квадратической погрешности определения координат характерных точек границ (Mt), с подставленными в такие формулы значениями и итоговые (вычисленные) значения Mt, м	Описание закрепления точки
	содержатся в Едином государственном реестре недвижимости		определены в результате выполнения комплексных кадастровых работ				
	X	Y	X	Y			
1	2	3	4	5	6	7	8
н1У	-	-	370646.90	2141108.24	Метод спутниковых геодезических измерений (определений)		-
н2У	-	-	370657.61	2141157.67	Метод спутниковых геодезических измерений (определений)		-
н3У	-	-	370652.95	2141159.53	Метод спутниковых геодезических измерений (определений)		-
н4У	-	-	370656.74	2141173.96	Метод спутниковых геодезических измерений (определений)		-
н5У	-	-	370650.65	2141175.39	Метод спутниковых геодезических измерений (определений)		-
н6У	-	-	370650.54	2141176.93	Метод спутниковых геодезических измерений (определений)		-

1. Сведения о характерных точках границы уточняемого земельного участка с кадастровым номером 18:03:020001:39 :

Система координат					Зона № -		
Обозначение характерных точек границ	Координаты, м				Метод определения координат	Формулы, примененные для расчета средней квадратической погрешности определения координат характерных точек границ (Mt), с подставленными в такие формулы значениями и итоговые (вычисленные) значения Mt, м	Описание закрепления точки
	содержатся в Едином государственном реестре недвижимости		определены в результате выполнения комплексных кадастровых работ				
	X	Y	X	Y			
1	2	3	4	5	6	7	8
н7У	-	-	370646.66	2141178.23	Метод спутниковых геодезических измерений (определений)		-
н8У	-	-	370646.42	2141176.89	Метод спутниковых геодезических измерений (определений)		-
н9У	-	-	370639.38	2141178.87	Метод спутниковых геодезических измерений (определений)		-
н10У	-	-	370640.21	2141181.99	Метод спутниковых геодезических измерений (определений)		-
н11У	-	-	370634.40	2141182.66	Метод спутниковых геодезических измерений (определений)		-
н12У	-	-	370630.31	2141182.37	Метод спутниковых геодезических измерений (определений)		-

1. Сведения о характерных точках границы уточняемого земельного участка с кадастровым номером 18:03:020001:39 :

Система координат					Зона № -		
Обозначение характерных точек границ	Координаты, м				Метод определения координат	Формулы, примененные для расчета средней квадратической погрешности определения координат характерных точек границ (Mt), с подставленными в такие формулы значениями и итоговые (вычисленные) значения Mt, м	Описание закрепления точки
	содержатся в Едином государственном реестре недвижимости		определены в результате выполнения комплексных кадастровых работ				
	X	Y	X	Y			
1	2	3	4	5	6	7	8
н13У	-	-	370625.44	2141159.22	Метод спутниковых геодезических измерений (определений)		-
н14У	-	-	370619.34	2141104.04	Метод спутниковых геодезических измерений (определений)		-
н15У	-	-	370641.68	2141104.52	Метод спутниковых геодезических измерений (определений)		-
н1У	-	-	370646.90	2141108.24	Метод спутниковых геодезических измерений (определений)		-

2. Сведения о частях границ уточняемого земельного участка с кадастровым номером 18:03:020001:39 :

Обозначение части границ		Горизонтальное проложение (S), м	Описание прохождения части границ	Сведения о согласовании местоположения границ (согласовано/спорное)
от т.	до т.			
1	2	3	4	5
н1У	н2У	50.58	-	-
н2У	н3У	5.02	-	-
н3У	н4У	14.92	-	-
н4У	н5У	6.26	-	-
н5У	н6У	1.54	-	-
н6У	н7У	4.09	-	-
н7У	н8У	1.36	-	-

2. Сведения о частях границ уточняемого земельного участка с кадастровым номером 18:03:020001:39 :

Обозначение части границ		Горизонтальное проложение (S), м	Описание прохождения части границ	Сведения о согласовании местоположения границ (согласовано/спорное)
от т.	до т.			
1	2	3	4	5
н8У	н9У	7.31	-	-
н9У	н10У	3.23	-	-
н10У	н11У	5.85	-	-
н11У	н12У	4.10	-	-
н12У	н13У	23.66	-	-
н13У	н14У	55.52	-	-
н14У	н15У	22.35	-	-
н15У	н1У	6.41	-	-

3. Сведения о характеристиках уточняемого земельного участка с кадастровым номером 18:03:020001:39 :

№ п/п	Наименование характеристики земельного участка	Значение характеристики
1	2	3
1.	Адрес земельного участка	Российская Федерация, Удмуртская Республика, район Вавожский, село Волипельга, переулок ММС, дом 4
1.1.	Сведения о местоположении земельного участка (при отсутствии адреса) в структурированном в соответствии с федеральной информационной адресной системой виде	-
1.2.	Дополнительные сведения о местоположении земельного участка	-
2.	Площадь земельного участка \pm величина погрешности определения (вычисления) площади ($P \pm \Delta P$), м ²	2156 \pm 16
3.	Формула, примененная для вычисления предельной погрешности определения площади земельного участка, с подставленными значениями и итоговые (вычисленные) значения (ΔP), м ²	$\Delta P = 3.5Mt \sqrt{P} = 3.50*0.1*\sqrt{2156}=16$
4.	Площадь земельного участка согласно сведениям Единого государственного реестра недвижимости ($P_{\text{кад}}$), м ²	1500
5.	Оценка расхождения P и $P_{\text{кад}}$ ($P - P_{\text{кад}}$), м ²	656
6.	Предельные минимальный и максимальный размеры земельного участка ($P_{\text{мин}}$ и $P_{\text{макс}}$), м ²	- -
7.	Вид (виды) разрешенного использования	-
7.1.	Дополнительные сведения об использовании земельного участка	-
8.	Кадастровый или иной государственный учетный номер (инвентарный) здания, сооружения, объекта незавершенного строительства, расположенного на земельном участке	18:03:020001:1168
9.	Сведения о земельных участках (землях общего пользования, территории общего пользования), посредством которых обеспечивается доступ	Земли общего пользования

3. Сведения о характеристиках уточняемого земельного участка с кадастровым номером 18:03:020001:39 :

№ п/п	Наименование характеристики земельного участка	Значение характеристики
1	2	3
10.	Иные сведения	Согласно Правилам землепользования и застройки муниципального образования «Волипельгинское» Вавожского района Удмуртской Республики, утвержденных решением Сессии Совета депутатов МО «Волипельгинское» от 30.09.2013г. № 1, Распоряжения Правительства УР от 28.11.2016г. № 1561-р, уточняемый земельный участок расположен в зоне Ж1 (минимальный размер – 600 кв.м., максимальный размер – 3000 кв.)

4. Пояснения к сведениям об уточняемом земельном участке с кадастровым номером 18:03:020001:39 :

1.	-

Сведения об уточняемых земельных участках

1. Сведения о характерных точках границы уточняемого земельного участка с кадастровым номером 18:03:020001:753 :

Система координат

Зона № -

Обозначение характерных точек границ	Координаты, м				Метод определения координат	Формулы, примененные для расчета средней квадратической погрешности определения координат характерных точек границ (Mt), с подставленными в такие формулы значениями и итоговые (вычисленные) значения Mt, м	Описание закрепления точки
	содержатся в Едином государственном реестре недвижимости		определены в результате выполнения комплексных кадастровых работ				
	X	Y	X	Y			
1	2	3	4	5	6	7	8
н1У	-	-	370707.38	2141154.36	Метод спутниковых геодезических измерений (определений)		-
н2У	-	-	370709.07	2141160.85	Метод спутниковых геодезических измерений (определений)		-
н3У	-	-	370710.05	2141165.18	Метод спутниковых геодезических измерений (определений)		-
н4У	-	-	370711.19	2141168.76	Метод спутниковых геодезических измерений (определений)		-
н5У	-	-	370711.24	2141169.30	Метод спутниковых геодезических измерений (определений)		-
н6У	-	-	370695.58	2141174.04	Метод спутниковых геодезических измерений (определений)		-

1. Сведения о характерных точках границы уточняемого земельного участка с кадастровым номером 18:03:020001:753 :

Система координат					Зона № -		
Обозначение характерных точек границ	Координаты, м				Метод определения координат	Формулы, примененные для расчета средней квадратической погрешности определения координат характерных точек границ (Mt), с подставленными в такие формулы значениями и итоговые (вычисленные) значения Mt, м	Описание закрепления точки
	содержатся в Едином государственном реестре недвижимости		определены в результате выполнения комплексных кадастровых работ				
	X	Y	X	Y			
1	2	3	4	5	6	7	8
н7У	-	-	370687.03	2141175.31	Метод спутниковых геодезических измерений (определений)		-
н8У	-	-	370686.40	2141174.12	Метод спутниковых геодезических измерений (определений)		-
н9У	-	-	370681.80	2141174.70	Метод спутниковых геодезических измерений (определений)		-
н10У	-	-	370673.21	2141176.24	Метод спутниковых геодезических измерений (определений)		-
н11У	-	-	370672.56	2141173.47	Метод спутниковых геодезических измерений (определений)		-
н12У	-	-	370673.59	2141173.07	Метод спутниковых геодезических измерений (определений)		-

1. Сведения о характерных точках границы уточняемого земельного участка с кадастровым номером 18:03:020001:753 :

Система координат					Зона № -		
Обозначение характерных точек границ	Координаты, м				Метод определения координат	Формулы, примененные для расчета средней квадратической погрешности определения координат характерных точек границ (Mt), с подставленными в такие формулы значениями и итоговые (вычисленные) значения Mt, м	Описание закрепления точки
	содержатся в Едином государственном реестре недвижимости		определены в результате выполнения комплексных кадастровых работ				
	X	Y	X	Y			
1	2	3	4	5	6	7	8
н13У	-	-	370670.90	2141163.21	Метод спутниковых геодезических измерений (определений)		-
н14У	-	-	370678.45	2141161.14	Метод спутниковых геодезических измерений (определений)		-
н15У	-	-	370681.81	2141157.83	Метод спутниковых геодезических измерений (определений)		-
н16У	-	-	370686.80	2141155.93	Метод спутниковых геодезических измерений (определений)		-
н17У	-	-	370687.98	2141159.41	Метод спутниковых геодезических измерений (определений)		-
н18У	-	-	370695.42	2141157.12	Метод спутниковых геодезических измерений (определений)		-

1. Сведения о характерных точках границы уточняемого земельного участка с кадастровым номером 18:03:020001:753 :

Система координат					Зона № -		
Обозначение характерных точек границ	Координаты, м				Метод определения координат	Формулы, примененные для расчета средней квадратической погрешности определения координат характерных точек границ (Mt), с подставленными в такие формулы значениями и итоговые (вычисленные) значения Mt, м	Описание закрепления точки
	содержатся в Едином государственном реестре недвижимости		определены в результате выполнения комплексных кадастровых работ				
	X	Y	X	Y			
1	2	3	4	5	6	7	8
н19У	-	-	370700.26	2141155.78	Метод спутниковых геодезических измерений (определений)		-
н1У	-	-	370707.38	2141154.36	Метод спутниковых геодезических измерений (определений)		-

2. Сведения о частях границ уточняемого земельного участка с кадастровым номером 18:03:020001:753 :

Обозначение части границ		Горизонтальное проложение (S), м	Описание прохождения части границ	Сведения о согласовании местоположения границ (согласовано/спорное)
от т.	до т.			
1	2	3	4	5
н1У	н2У	6.71	-	-
н2У	н3У	4.44	-	-
н3У	н4У	3.76	-	-
н4У	н5У	0.54	-	-
н5У	н6У	16.36	-	-
н6У	н7У	8.64	-	-
н7У	н8У	1.35	-	-
н8У	н9У	4.64	-	-
н9У	н10У	8.73	-	-
н10У	н11У	2.85	-	-
н11У	н12У	1.10	-	-
н12У	н13У	10.22	-	-
н13У	н14У	7.83	-	-
н14У	н15У	4.72	-	-
н15У	н16У	5.34	-	-
н16У	н17У	3.67	-	-
н17У	н18У	7.78	-	-
н18У	н19У	5.02	-	-

2. Сведения о частях границ уточняемого земельного участка с кадастровым номером 18:03:020001:753 :				
Обозначение части границ		Горизонтальное проложение (S), м	Описание прохождения части границ	Сведения о согласовании местоположения границ (согласовано/спорное)
от т.	до т.			
1	2	3	4	5
н19У	н1У	7.26	-	-
3. Сведения о характеристиках уточняемого земельного участка с кадастровым номером 18:03:020001:753 :				
№ п/п	Наименование характеристики земельного участка	Значение характеристики		
1	2	3		
1.	Адрес земельного участка	Российская Федерация, Удмуртская Республика, район Вавожский, село Волипельга, улица Набережная, дом 9, квартира 1		
1.1.	Сведения о местоположении земельного участка (при отсутствии адреса) в структурированном в соответствии с федеральной информационной адресной системой виде	-		
1.2.	Дополнительные сведения о местоположении земельного участка	-		
2.	Площадь земельного участка ± величина погрешности определения (вычисления) площади (P ± ΔP), м ²	596 ± 9		
3.	Формула, примененная для вычисления предельной погрешности определения площади земельного участка, с подставленными значениями и итоговые (вычисленные) значения (ΔP), м ²	$\Delta P = 3.5Mt \sqrt{P} = 3.50 \cdot 0.1 \cdot \sqrt{596} = 9$		
4.	Площадь земельного участка согласно сведениям Единого государственного реестра недвижимости (P _{кад}), м ²	300		
5.	Оценка расхождения P и P _{кад} (P - P _{кад}), м ²	296		
6.	Предельные минимальный и максимальный размеры земельного участка (P _{мин} и P _{макс}), м ²	-		
7.	Вид (виды) разрешенного использования	-		
7.1.	Дополнительные сведения об использовании земельного участка	-		
8.	Кадастровый или иной государственный учетный номер (инвентарный) здания, сооружения, объекта незавершенного строительства, расположенного на земельном участке	-		
9.	Сведения о земельных участках (землях общего пользования, территории общего пользования), посредством которых обеспечивается доступ	Земли общего пользования		
10.	Иные сведения	Согласно Правилам землепользования и застройки муниципального образования «Волипельгинское» Вавожского района Удмуртской Республики, утвержденных решением Сессии Совета депутатов МО «Волипельгинское» от 30.09.2013г. № 1, Распоряжения Правительства УР от 28.11.2016г. № 1561-р, уточняемый земельный участок расположен в зоне Ж1 (минимальный размер – 600 кв.м., максимальный размер – 3000 кв.)		
4. Пояснения к сведениям об уточняемом земельном участке с кадастровым номером 18:03:020001:753 :				
1.	-			

Сведения об уточняемых земельных участках

1. Сведения о характерных точках границы уточняемого земельного участка с кадастровым номером 18:03:020001:752 :

Система координат

Зона № -

Обозначение характерных точек границ	Координаты, м				Метод опреде ления коор динат	Формулы, примененные для расчета средней квадратической погрешности определения координат характерных точек границ (Mt), с подставленными в такие формулы значениями и итоговые (вычисленные) значения Mt, м	Описание закрепле ния точки
	содержатся в Едином государственном реестре недвижимости		определены в результате выполнения комплексных кадастровых работ				
	X	Y	X	Y			
1	2	3	4	5	6	7	8
н1У	-	-	370703.33	2141138.93	Метод спутник овых геодези ческих измерен ий (опреде лений)		-
н2У	-	-	370705.60	2141147.48	Метод спутник овых геодези ческих измерен ий (опреде лений)		-
н3У	-	-	370707.38	2141154.36	Метод спутник овых геодези ческих измерен ий (опреде лений)		-
н4У	-	-	370700.26	2141155.78	Метод спутник овых геодези ческих измерен ий (опреде лений)		-
н5У	-	-	370695.42	2141157.12	Метод спутник овых геодези ческих измерен ий (опреде лений)		-
н6У	-	-	370687.98	2141159.41	Метод спутник овых геодези ческих измерен ий (опреде лений)		-

1. Сведения о характерных точках границы уточняемого земельного участка с кадастровым номером 18:03:020001:752 :

Система координат					Зона № -		
Обозначение характерных точек границ	Координаты, м				Метод определения координат	Формулы, примененные для расчета средней квадратической погрешности определения координат характерных точек границ (Mt), с подставленными в такие формулы значениями и итоговые (вычисленные) значения Mt, м	Описание закрепления точки
	содержатся в Едином государственном реестре недвижимости		определены в результате выполнения комплексных кадастровых работ				
	X	Y	X	Y			
1	2	3	4	5	6	7	8
н7У	-	-	370686.80	2141155.93	Метод спутниковых геодезических измерений (определений)		-
н8У	-	-	370681.81	2141157.83	Метод спутниковых геодезических измерений (определений)		-
н9У	-	-	370678.45	2141161.14	Метод спутниковых геодезических измерений (определений)		-
н10У	-	-	370670.90	2141163.21	Метод спутниковых геодезических измерений (определений)		-
н11У	-	-	370667.86	2141153.56	Метод спутниковых геодезических измерений (определений)		-
н12У	-	-	370657.61	2141157.67	Метод спутниковых геодезических измерений (определений)		-

1. Сведения о характерных точках границы уточняемого земельного участка с кадастровым номером 18:03:020001:752 :

Система координат					Зона № -		
Обозначение характерных точек границ	Координаты, м				Метод определения координат	Формулы, примененные для расчета средней квадратической погрешности определения координат характерных точек границ (Mt), с подставленными в такие формулы значениями и итоговые (вычисленные) значения Mt, м	Описание закрепления точки
	содержатся в Едином государственном реестре недвижимости		определены в результате выполнения комплексных кадастровых работ				
	X	Y	X	Y			
1	2	3	4	5	6	7	8
н13У	-	-	370646.90	2141108.24	Метод спутниковых геодезических измерений (определений)		-
н14У	-	-	370669.56	2141117.18	Метод спутниковых геодезических измерений (определений)		-
н15У	-	-	370675.90	2141143.04	Метод спутниковых геодезических измерений (определений)		-
н16У	-	-	370677.01	2141145.65	Метод спутниковых геодезических измерений (определений)		-
н1У	-	-	370703.33	2141138.93	Метод спутниковых геодезических измерений (определений)		-

2. Сведения о частях границ уточняемого земельного участка с кадастровым номером 18:03:020001:752 :

Обозначение части границ		Горизонтальное проложение (S), м	Описание прохождения части границ	Сведения о согласовании местоположения границ (согласовано/спорное)
от т.	до т.			
1	2	3	4	5
н1У	н2У	8.85	-	-
н2У	н3У	7.11	-	-

2. Сведения о частях границ уточняемого земельного участка с кадастровым номером 18:03:020001:752 :

Обозначение части границ		Горизонтальное проложение (S), м	Описание прохождения части границ	Сведения о согласовании местоположения границ (согласовано/спорное)
от т.	до т.			
1	2	3	4	5
н3У	н4У	7.26	-	-
н4У	н5У	5.02	-	-
н5У	н6У	7.78	-	-
н6У	н7У	3.67	-	-
н7У	н8У	5.34	-	-
н8У	н9У	4.72	-	-
н9У	н10У	7.83	-	-
н10У	н11У	10.12	-	-
н11У	н12У	11.04	-	-
н12У	н13У	50.58	-	-
н13У	н14У	24.36	-	-
н14У	н15У	26.63	-	-
н15У	н16У	2.84	-	-
н16У	н1У	27.16	-	-

3. Сведения о характеристиках уточняемого земельного участка с кадастровым номером 18:03:020001:752 :

№ п/п	Наименование характеристики земельного участка	Значение характеристики
1	2	3
1.	Адрес земельного участка	Российская Федерация, Удмуртская Республика, район Вавожский, село Волипельга, улица Набережная, дом 9, квартира 2
1.1.	Сведения о местоположении земельного участка (при отсутствии адреса) в структурированном в соответствии с федеральной информационной адресной системой виде	-
1.2.	Дополнительные сведения о местоположении земельного участка	-
2.	Площадь земельного участка ± величина погрешности определения (вычисления) площади ($P \pm \Delta P$), м ²	1391 ± 13
3.	Формула, примененная для вычисления предельной погрешности определения площади земельного участка, с подставленными значениями и итоговые (вычисленные) значения (ΔP), м ²	$\Delta P = 3.5Mt \sqrt{P} = 3.50 \cdot 0.1 \cdot \sqrt{1391} = 13$
4.	Площадь земельного участка согласно сведениям Единого государственного реестра недвижимости ($P_{\text{кад}}$), м ²	1100
5.	Оценка расхождения P и $P_{\text{кад}}$ ($P - P_{\text{кад}}$), м ²	291
6.	Предельные минимальный и максимальный размеры земельного участка ($P_{\text{мин}}$ и $P_{\text{макс}}$), м ²	-
7.	Вид (виды) разрешенного использования	-
7.1.	Дополнительные сведения об использовании земельного участка	-
8.	Кадастровый или иной государственный учетный номер (инвентарный) здания, сооружения, объекта незавершенного строительства, расположенного на земельном участке	-

3. Сведения о характеристиках уточняемого земельного участка с кадастровым номером 18:03:020001:752 :

№ п/п	Наименование характеристики земельного участка	Значение характеристики
1	2	3
9.	Сведения о земельных участках (землях общего пользования, территории общего пользования), посредством которых обеспечивается доступ	Земли общего пользования
10.	Иные сведения	Согласно Правилам землепользования и застройки муниципального образования «Волипельгинское» Вавожского района Удмуртской Республики, утвержденных решением Сессии Совета депутатов МО «Волипельгинское» от 30.09.2013г. № 1, Распоряжения Правительства УР от 28.11.2016г. № 1561-р, уточняемый земельный участок расположен в зоне Ж1 (минимальный размер – 600 кв.м., максимальный размер – 3000 кв.)

4. Пояснения к сведениям об уточняемом земельном участке с кадастровым номером 18:03:020001:752 :

1.	-

Сведения об уточняемых земельных участках

1. Сведения о характерных точках границы уточняемого земельного участка с кадастровым номером 18:03:020001:750 :

Система координат

Зона № -

Обозначение характерных точек границ	Координаты, м				Метод определения координат	Формулы, примененные для расчета средней квадратической погрешности определения координат характерных точек границ (Mt), с подставленными в такие формулы значениями и итоговые (вычисленные) значения Mt, м	Описание закрепления точки
	содержатся в Едином государственном реестре недвижимости		определены в результате выполнения комплексных кадастровых работ				
	X	Y	X	Y			
1	2	3	4	5	6	7	8
н1У	-	-	370677.13	2141081.02	Метод спутниковых геодезических измерений (определений)		-
н2У	-	-	370686.10	2141084.29	Метод спутниковых геодезических измерений (определений)		-
н3У	-	-	370685.62	2141086.62	Метод спутниковых геодезических измерений (определений)		-
н4У	-	-	370690.76	2141088.12	Метод спутниковых геодезических измерений (определений)		-
н5У	-	-	370693.69	2141088.27	Метод спутниковых геодезических измерений (определений)		-
н6У	-	-	370695.28	2141105.16	Метод спутниковых геодезических измерений (определений)		-

1. Сведения о характерных точках границы уточняемого земельного участка с кадастровым номером 18:03:020001:750 :

Система координат					Зона № -		
Обозначение характерных точек границ	Координаты, м				Метод определения координат	Формулы, примененные для расчета средней квадратической погрешности определения координат характерных точек границ (Mt), с подставленными в такие формулы значениями и итоговые (вычисленные) значения Mt, м	Описание закрепления точки
	содержатся в Едином государственном реестре недвижимости		определены в результате выполнения комплексных кадастровых работ				
	X	Y	X	Y			
1	2	3	4	5	6	7	8
н7У	-	-	370698.36	2141136.63	Метод спутниковых геодезических измерений (определений)		-
н8У	-	-	370675.90	2141143.04	Метод спутниковых геодезических измерений (определений)		-
н9У	-	-	370669.56	2141117.18	Метод спутниковых геодезических измерений (определений)		-
н10У	-	-	370668.07	2141111.09	Метод спутниковых геодезических измерений (определений)		-
н11У	-	-	370670.68	2141105.87	Метод спутниковых геодезических измерений (определений)		-
н12У	-	-	370674.00	2141092.38	Метод спутниковых геодезических измерений (определений)		-

1. Сведения о характерных точках границы уточняемого земельного участка с кадастровым номером 18:03:020001:750 :							
Система координат						Зона № -	
Обозначение характерных точек границ	Координаты, м				Метод определения координат	Формулы, примененные для расчета средней квадратической погрешности определения координат характерных точек границ (Mt), с подставленными в такие формулы значениями и итоговые (вычисленные) значения Mt, м	Описание закрепления точки
	содержатся в Едином государственном реестре недвижимости		определены в результате выполнения комплексных кадастровых работ				
	X	Y	X	Y			
1	2	3	4	5	6	7	8
н13У	-	-	370676.22	2141083.80	Метод спутниковых геодезических измерений (определений)		-
н1У	-	-	370677.13	2141081.02	Метод спутниковых геодезических измерений (определений)		-
2. Сведения о частях границ уточняемого земельного участка с кадастровым номером 18:03:020001:750 :							
Обозначение части границ		Горизонтальное проложение (S), м	Описание прохождения части границ	Сведения о согласовании местоположения границ (согласовано/спорное)			
от т.	до т.						
1	2	3	4	5			
н1У	н2У	9.55	-	-			
н2У	н3У	2.38	-	-			
н3У	н4У	5.35	-	-			
н4У	н5У	2.93	-	-			
н5У	н6У	16.96	-	-			
н6У	н7У	31.62	-	-			
н7У	н8У	23.36	-	-			
н8У	н9У	26.63	-	-			
н9У	н10У	6.27	-	-			
н10У	н11У	5.84	-	-			
н11У	н12У	13.89	-	-			
н12У	н13У	8.86	-	-			
н13У	н1У	2.93	-	-			

3. Сведения о характеристиках уточняемого земельного участка с кадастровым номером 18:03:020001:750 :		
№ п/п	Наименование характеристики земельного участка	Значение характеристики
1	2	3
1.	Адрес земельного участка	Российская Федерация, Удмуртская Республика, район Вавожский, село Волипельга, улица Набережная, дом 13, квартира 1
1.1.	Сведения о местоположении земельного участка (при отсутствии адреса) в структурированном в соответствии с федеральной информационной адресной системой виде	-
1.2.	Дополнительные сведения о местоположении земельного участка	-
2.	Площадь земельного участка ± величина погрешности определения (вычисления) площади ($P \pm \Delta P$), м ²	1319 ± 13
3.	Формула, примененная для вычисления предельной погрешности определения площади земельного участка, с подставленными значениями и итоговые (вычисленные) значения (ΔP), м ²	$\Delta P = 3.5M \sqrt{P} = 3.50 * 0.1 * \sqrt{1319} = 13$
4.	Площадь земельного участка согласно сведениям Единого государственного реестра недвижимости (Ркад), м ²	1700
5.	Оценка расхождения Р и Ркад (Р - Ркад), м ²	381
6.	Предельные минимальный и максимальный размеры земельного участка (Рмин и Рмакс), м ²	- -
7.	Вид (виды) разрешенного использования	-
7.1.	Дополнительные сведения об использовании земельного участка	-
8.	Кадастровый или иной государственный учетный номер (инвентарный) здания, сооружения, объекта незавершенного строительства, расположенного на земельном участке	-
9.	Сведения о земельных участках (землях общего пользования, территории общего пользования), посредством которых обеспечивается доступ	Земли общего пользования
10.	Иные сведения	Согласно Правилам землепользования и застройки муниципального образования «Волипельгинское» Вавожского района Удмуртской Республики, утвержденных решением Сессии Совета депутатов МО «Волипельгинское» от 30.09.2013г. № 1, Распоряжения Правительства УР от 28.11.2016г. № 1561-р, уточняемый земельный участок расположен в зоне Ж1 (минимальный размер – 600 кв.м., максимальный размер – 3000 кв.)
4. Пояснения к сведениям об уточняемом земельном участке с кадастровым номером 18:03:020001:750 :		
1.	-	

Сведения об уточняемых земельных участках

1. Сведения о характерных точках границы уточняемого земельного участка с кадастровым номером 18:03:020001:749 :

Система координат

Зона № -

Обозначение характерных точек границ	Координаты, м				Метод опреде ления коор динат	Формулы, примененные для расчета средней квадратической погрешности определения координат характерных точек границ (Mt), с подставленными в такие формулы значениями и итоговые (вычисленные) значения Mt, м	Описание закрепле ния точки
	содержатся в Едином государственном реестре недвижимости		определены в результате выполнения комплексных кадастровых работ				
	X	Y	X	Y			
1	2	3	4	5	6	7	8
н1У	-	-	370648.75	2141075.23	Метод спутник овых геодези ческих измерен ий (опреде лений)		-
н2У	-	-	370643.83	2141097.13	Метод спутник овых геодези ческих измерен ий (опреде лений)		-
н3У	-	-	370636.95	2141095.78	Метод спутник овых геодези ческих измерен ий (опреде лений)		-
н4У	-	-	370636.32	2141098.47	Метод спутник овых геодези ческих измерен ий (опреде лений)		-
н5У	-	-	370629.28	2141097.37	Метод спутник овых геодези ческих измерен ий (опреде лений)		-
н6У	-	-	370628.65	2141099.98	Метод спутник овых геодези ческих измерен ий (опреде лений)		-

1. Сведения о характерных точках границы уточняемого земельного участка с кадастровым номером 18:03:020001:749 :							
Система координат							Зона № -
Обозначение характерных точек границ	Координаты, м				Метод определения координат	Формулы, примененные для расчета средней квадратической погрешности определения координат характерных точек границ (Mt), с подставленными в такие формулы значениями и итоговые (вычисленные) значения Mt, м	Описание закрепления точки
	содержатся в Едином государственном реестре недвижимости		определены в результате выполнения комплексных кадастровых работ				
	X	Y	X	Y			
1	2	3	4	5	6	7	8
н7У	-	-	370618.19	2141097.20	Метод спутниковых геодезических измерений (определений)		-
н8У	-	-	370613.93	2141085.14	Метод спутниковых геодезических измерений (определений)		-
н9У	-	-	370616.11	2141068.86	Метод спутниковых геодезических измерений (определений)		-
н10У	-	-	370632.72	2141071.62	Метод спутниковых геодезических измерений (определений)		-
н11У	-	-	370633.80	2141068.62	Метод спутниковых геодезических измерений (определений)		-
н12У	-	-	370642.05	2141070.60	Метод спутниковых геодезических измерений (определений)		-

1. Сведения о характерных точках границы уточняемого земельного участка с кадастровым номером 18:03:020001:749 :

Система координат					Зона № -		
Обозначение характерных точек границ	Координаты, м				Метод определения координат	Формулы, примененные для расчета средней квадратической погрешности определения координат характерных точек границ (Mt), с подставленными в такие формулы значениями и итоговые (вычисленные) значения Mt, м	Описание закрепления точки
	содержатся в Едином государственном реестре недвижимости		определены в результате выполнения комплексных кадастровых работ				
	X	Y	X	Y			
1	2	3	4	5	6	7	8
н13У	-	-	370641.31	2141073.24	Метод спутниковых геодезических измерений (определений)		-
н1У	-	-	370648.75	2141075.23	Метод спутниковых геодезических измерений (определений)		-

2. Сведения о частях границ уточняемого земельного участка с кадастровым номером 18:03:020001:749 :

Обозначение части границ		Горизонтальное проложение (S), м	Описание прохождения части границ	Сведения о согласовании местоположения границ (согласовано/спорное)
от т.	до т.			
1	2	3	4	5
н1У	н2У	22.45	-	-
н2У	н3У	7.01	-	-
н3У	н4У	2.76	-	-
н4У	н5У	7.13	-	-
н5У	н6У	2.68	-	-
н6У	н7У	10.82	-	-
н7У	н8У	12.79	-	-
н8У	н9У	16.43	-	-
н9У	н10У	16.84	-	-
н10У	н11У	3.19	-	-
н11У	н12У	8.48	-	-
н12У	н13У	2.74	-	-
н13У	н1У	7.70	-	-

3. Сведения о характеристиках уточняемого земельного участка с кадастровым номером 18:03:020001:749 :		
№ п/п	Наименование характеристики земельного участка	Значение характеристики
1	2	3
1.	Адрес земельного участка	Российская Федерация, Удмуртская Республика, район Вавожский, село Волипельга, улица Набережная, дом 15
1.1.	Сведения о местоположении земельного участка (при отсутствии адреса) в структурированном в соответствии с федеральной информационной адресной системой виде	-
1.2.	Дополнительные сведения о местоположении земельного участка	-
2.	Площадь земельного участка \pm величина погрешности определения (вычисления) площади ($P \pm \Delta P$), м ²	836 \pm 10
3.	Формула, примененная для вычисления предельной погрешности определения площади земельного участка, с подставленными значениями и итоговые (вычисленные) значения (ΔP), м ²	$\Delta P = 3.5Mt \sqrt{P} = 3.50*0.1*\sqrt{836}=10$
4.	Площадь земельного участка согласно сведениям Единого государственного реестра недвижимости ($P_{\text{кад}}$), м ²	800
5.	Оценка расхождения P и $P_{\text{кад}}$ ($P - P_{\text{кад}}$), м ²	36
6.	Предельные минимальный и максимальный размеры земельного участка ($P_{\text{мин}}$ и $P_{\text{макс}}$), м ²	- -
7.	Вид (виды) разрешенного использования	-
7.1.	Дополнительные сведения об использовании земельного участка	-
8.	Кадастровый или иной государственный учетный номер (инвентарный) здания, сооружения, объекта незавершенного строительства, расположенного на земельном участке	18:03:020001:1189
9.	Сведения о земельных участках (землях общего пользования, территории общего пользования), посредством которых обеспечивается доступ	Земли общего пользования
10.	Иные сведения	Согласно Правилам землепользования и застройки муниципального образования «Волипельгинское» Вавожского района Удмуртской Республики, утвержденных решением Сессии Совета депутатов МО «Волипельгинское» от 30.09.2013г. № 1, Распоряжения Правительства УР от 28.11.2016г. № 1561-р, уточняемый земельный участок расположен в зоне Ж1 (минимальный размер – 600 кв.м., максимальный размер – 3000 кв.)
4. Пояснения к сведениям об уточняемом земельном участке с кадастровым номером 18:03:020001:749 :		
1.	-	

Сведения об уточняемых земельных участках

1. Сведения о характерных точках границы уточняемого земельного участка с кадастровым номером 18:03:020001:10 :

Система координат

Зона № -

Обозначение характерных точек границ	Координаты, м				Метод определения координат	Формулы, примененные для расчета средней квадратической погрешности определения координат характерных точек границ (Mt), с подставленными в такие формулы значениями и итоговые (вычисленные) значения Mt, м	Описание закрепления точки
	содержатся в Едином государственном реестре недвижимости		определены в результате выполнения комплексных кадастровых работ				
	X	Y	X	Y			
1	2	3	4	5	6	7	8
н1У	-	-	370620.89	2141250.36	Метод спутниковых геодезических измерений (определений)		-
н2У	-	-	370605.94	2141250.40	Метод спутниковых геодезических измерений (определений)		-
н3У	-	-	370591.42	2141250.44	Метод спутниковых геодезических измерений (определений)		-
н4У	-	-	370591.06	2141230.31	Метод спутниковых геодезических измерений (определений)		-
н5У	-	-	370591.73	2141219.44	Метод спутниковых геодезических измерений (определений)		-
н6У	-	-	370591.93	2141208.01	Метод спутниковых геодезических измерений (определений)		-

1. Сведения о характерных точках границы уточняемого земельного участка с кадастровым номером 18:03:020001:10 :

Система координат					Зона № -		
Обозначение характерных точек границ	Координаты, м				Метод определения координат	Формулы, примененные для расчета средней квадратической погрешности определения координат характерных точек границ (Mt), с подставленными в такие формулы значениями и итоговые (вычисленные) значения Mt, м	Описание закрепления точки
	содержатся в Едином государственном реестре недвижимости		определены в результате выполнения комплексных кадастровых работ				
	X	Y	X	Y			
1	2	3	4	5	6	7	8
н7У	-	-	370591.83	2141204.10	Метод спутниковых геодезических измерений (определений)		-
н8У	-	-	370591.81	2141201.72	Метод спутниковых геодезических измерений (определений)		-
н9У	-	-	370595.21	2141201.60	Метод спутниковых геодезических измерений (определений)		-
н10У	-	-	370595.21	2141204.10	Метод спутниковых геодезических измерений (определений)		-
н11У	-	-	370607.04	2141203.18	Метод спутниковых геодезических измерений (определений)		-
н12У	-	-	370612.34	2141202.91	Метод спутниковых геодезических измерений (определений)		-

1. Сведения о характерных точках границы уточняемого земельного участка с кадастровым номером 18:03:020001:10 :

Система координат					Зона № -		
Обозначение характерных точек границ	Координаты, м				Метод определения координат	Формулы, примененные для расчета средней квадратической погрешности определения координат характерных точек границ (Mt), с подставленными в такие формулы значениями и итоговые (вычисленные) значения Mt, м	Описание закрепления точки
	содержатся в Едином государственном реестре недвижимости		определены в результате выполнения комплексных кадастровых работ				
	X	Y	X	Y			
1	2	3	4	5	6	7	8
н13У	-	-	370614.71	2141202.59	Метод спутниковых геодезических измерений (определений)		-
н14У	-	-	370614.51	2141200.46	Метод спутниковых геодезических измерений (определений)		-
н15У	-	-	370619.53	2141199.74	Метод спутниковых геодезических измерений (определений)		-
н16У	-	-	370620.96	2141216.43	Метод спутниковых геодезических измерений (определений)		-
н17У	-	-	370620.88	2141238.30	Метод спутниковых геодезических измерений (определений)		-
н1У	-	-	370620.89	2141250.36	Метод спутниковых геодезических измерений (определений)		-

2. Сведения о частях границ уточняемого земельного участка с кадастровым номером 18:03:020001:10 :				
Обозначение части границ		Горизонтальное проложение (S), м	Описание прохождения части границ	Сведения о согласовании местоположения границ (согласовано/спорное)
от т.	до т.			
1	2	3	4	5
н1У	н2У	14.95	-	-
н2У	н3У	14.52	-	-
н3У	н4У	20.13	-	-
н4У	н5У	10.89	-	-
н5У	н6У	11.43	-	-
н6У	н7У	3.91	-	-
н7У	н8У	2.38	-	-
н8У	н9У	3.40	-	-
н9У	н10У	2.50	-	-
н10У	н11У	11.87	-	-
н11У	н12У	5.31	-	-
н12У	н13У	2.39	-	-
н13У	н14У	2.14	-	-
н14У	н15У	5.07	-	-
н15У	н16У	16.75	-	-
н16У	н17У	21.87	-	-
н17У	н1У	12.06	-	-
3. Сведения о характеристиках уточняемого земельного участка с кадастровым номером 18:03:020001:10 :				
№ п/п	Наименование характеристики земельного участка	Значение характеристики		
1	2	3		
1.	Адрес земельного участка	Российская Федерация, Удмуртская Республика, район Вавожский, село Волипельга, переулок ММС, дом 5		
1.1.	Сведения о местоположении земельного участка (при отсутствии адреса) в структурированном в соответствии с федеральной информационной адресной системой виде	-		
1.2.	Дополнительные сведения о местоположении земельного участка	-		
2.	Площадь земельного участка ± величина погрешности определения (вычисления) площади (P ± ΔP), м2	1400 ± 13		
3.	Формула, примененная для вычисления предельной погрешности определения площади земельного участка, с подставленными значениями и итоговые (вычисленные) значения (ΔP), м2	$\Delta P = 3.5M\sqrt{P} = 3.50*0.1*\sqrt{1400}=13$		
4.	Площадь земельного участка согласно сведениям Единого государственного реестра недвижимости (Pкад), м2	1400		
5.	Оценка расхождения P и Pкад (P - Pкад), м2	-		
6.	Предельные минимальный и максимальный размеры земельного участка (Pмин и Pмакс), м2	-		
7.	Вид (виды) разрешенного использования	-		
7.1.	Дополнительные сведения об использовании земельного участка	-		

3. Сведения о характеристиках уточняемого земельного участка с кадастровым номером 18:03:020001:10 :

№ п/п	Наименование характеристики земельного участка	Значение характеристики
1	2	3
8.	Кадастровый или иной государственный учетный номер (инвентарный) здания, сооружения, объекта незавершенного строительства, расположенного на земельном участке	18:03:020001:1207
9.	Сведения о земельных участках (землях общего пользования, территории общего пользования), посредством которых обеспечивается доступ	Земли общего пользования
10.	Иные сведения	Согласно Правилам землепользования и застройки муниципального образования «Волипельгинское» Вавожского района Удмуртской Республики, утвержденных решением Сессии Совета депутатов МО «Волипельгинское» от 30.09.2013г. № 1, Распоряжения Правительства УР от 28.11.2016г. № 1561-р, уточняемый земельный участок расположен в зоне Ж1 (минимальный размер – 600 кв.м., максимальный размер – 3000 кв.)

4. Пояснения к сведениям об уточняемом земельном участке с кадастровым номером 18:03:020001:10 :

1.	-

Сведения об уточняемых земельных участках

1. Сведения о характерных точках границы уточняемого земельного участка с кадастровым номером 18:03:020001:768 :

Система координат

Зона № -

Обозначение характерных точек границ	Координаты, м				Метод определения координат	Формулы, примененные для расчета средней квадратической погрешности определения координат характерных точек границ (Mt), с подставленными в такие формулы значениями и итоговые (вычисленные) значения Mt, м	Описание закрепления точки
	содержатся в Едином государственном реестре недвижимости		определены в результате выполнения комплексных кадастровых работ				
	X	Y	X	Y			
1	2	3	4	5	6	7	8
н1У	-	-	370591.83	2141204.10	Метод спутниковых геодезических измерений (определений)		-
н2У	-	-	370591.93	2141208.01	Метод спутниковых геодезических измерений (определений)		-
н3У	-	-	370591.73	2141219.44	Метод спутниковых геодезических измерений (определений)		-
н4У	-	-	370591.06	2141230.31	Метод спутниковых геодезических измерений (определений)		-
н5У	-	-	370591.42	2141250.44	Метод спутниковых геодезических измерений (определений)		-
н6У	-	-	370591.06	2141260.31	Метод спутниковых геодезических измерений (определений)		-

1. Сведения о характерных точках границы уточняемого земельного участка с кадастровым номером 18:03:020001:768 :

Система координат					Зона № -		
Обозначение характерных точек границ	Координаты, м				Метод определения координат	Формулы, примененные для расчета средней квадратической погрешности определения координат характерных точек границ (Mt), с подставленными в такие формулы значениями и итоговые (вычисленные) значения Mt, м	Описание закрепления точки
	содержатся в Едином государственном реестре недвижимости		определены в результате выполнения комплексных кадастровых работ				
	X	Y	X	Y			
1	2	3	4	5	6	7	8
н7У	-	-	370576.19	2141260.50	Метод спутниковых геодезических измерений (определений)		-
н8У	-	-	370576.11	2141231.12	Метод спутниковых геодезических измерений (определений)		-
н9У	-	-	370576.27	2141224.04	Метод спутниковых геодезических измерений (определений)		-
н10У	-	-	370576.87	2141213.01	Метод спутниковых геодезических измерений (определений)		-
н11У	-	-	370576.71	2141204.87	Метод спутниковых геодезических измерений (определений)		-
н12У	-	-	370582.92	2141204.59	Метод спутниковых геодезических измерений (определений)		-

1. Сведения о характерных точках границы уточняемого земельного участка с кадастровым номером 18:03:020001:768 :

Система координат					Зона № -		
Обозначение характерных точек границ	Координаты, м				Метод определения координат	Формулы, примененные для расчета средней квадратической погрешности определения координат характерных точек границ (Mt), с подставленными в такие формулы значениями и итоговые (вычисленные) значения Mt, м	Описание закрепления точки
	содержатся в Едином государственном реестре недвижимости		определены в результате выполнения комплексных кадастровых работ				
	X	Y	X	Y			
1	2	3	4	5	6	7	8
н1У	-	-	370591.83	2141204.10	Метод спутниковых геодезических измерений (определений)		-

2. Сведения о частях границ уточняемого земельного участка с кадастровым номером 18:03:020001:768 :

Обозначение части границ		Горизонтальное проложение (S), м	Описание прохождения части границ	Сведения о согласовании местоположения границ (согласовано/спорное)
от т.	до т.			
1	2	3	4	5
н1У	н2У	3.91	-	-
н2У	н3У	11.43	-	-
н3У	н4У	10.89	-	-
н4У	н5У	20.13	-	-
н5У	н6У	9.88	-	-
н6У	н7У	14.87	-	-
н7У	н8У	29.38	-	-
н8У	н9У	7.08	-	-
н9У	н10У	11.05	-	-
н10У	н11У	8.14	-	-
н11У	н12У	6.22	-	-
н12У	н1У	8.92	-	-

3. Сведения о характеристиках уточняемого земельного участка с кадастровым номером 18:03:020001:768 :

№ п/п	Наименование характеристики земельного участка	Значение характеристики
1	2	3
1.	Адрес земельного участка	Российская Федерация, Удмуртская Республика, район Вавожский, село Волипельга, переулок ММС, дом 7, квартира 1
1.1.	Сведения о местоположении земельного участка (при отсутствии адреса) в структурированном в соответствии с федеральной информационной адресной системой виде	-
1.2.	Дополнительные сведения о местоположении земельного участка	-

3. Сведения о характеристиках уточняемого земельного участка с кадастровым номером 18:03:020001:768 :		
№ п/п	Наименование характеристики земельного участка	Значение характеристики
1	2	3
2.	Площадь земельного участка ± величина погрешности определения (вычисления) площади ($P \pm \Delta P$), м ²	844 ± 10
3.	Формула, примененная для вычисления предельной погрешности определения площади земельного участка, с подставленными значениями и итоговые (вычисленные) значения (ΔP), м ²	$\Delta P = 3.5Mt \sqrt{P} = 3.50*0.1*\sqrt{844}=10$
4.	Площадь земельного участка согласно сведениям Единого государственного реестра недвижимости ($P_{\text{кад}}$), м ²	1900
5.	Оценка расхождения P и $P_{\text{кад}}$ ($P - P_{\text{кад}}$), м ²	1056
6.	Предельные минимальный и максимальный размеры земельного участка ($P_{\text{мин}}$ и $P_{\text{макс}}$), м ²	- -
7.	Вид (виды) разрешенного использования	-
7.1.	Дополнительные сведения об использовании земельного участка	-
8.	Кадастровый или иной государственный учетный номер (инвентарный) здания, сооружения, объекта незавершенного строительства, расположенного на земельном участке	-
9.	Сведения о земельных участках (землях общего пользования, территории общего пользования), посредством которых обеспечивается доступ	Земли общего пользования
10.	Иные сведения	Согласно Правилам землепользования и застройки муниципального образования «Волипельгинское» Вавожского района Удмуртской Республики, утвержденных решением Сессии Совета депутатов МО «Волипельгинское» от 30.09.2013г. № 1, Распоряжения Правительства УР от 28.11.2016г. № 1561-р, уточняемый земельный участок расположен в зоне Ж1 (минимальный размер – 600 кв.м., максимальный размер – 3000 кв.)
4. Пояснения к сведениям об уточняемом земельном участке с кадастровым номером 18:03:020001:768 :		
1.	-	

Сведения об уточняемых земельных участках

1. Сведения о характерных точках границы уточняемого земельного участка с кадастровым номером 18:03:020001:160 :

Система координат

Зона № -

Обозначение характерных точек границ	Координаты, м				Метод определения координат	Формулы, примененные для расчета средней квадратической погрешности определения координат характерных точек границ (Mt), с подставленными в такие формулы значениями и итоговые (вычисленные) значения Mt, м	Описание закрепления точки
	содержатся в Едином государственном реестре недвижимости		определены в результате выполнения комплексных кадастровых работ				
	X	Y	X	Y			
1	2	3	4	5	6	7	8
н1У	-	-	370576.71	2141204.87	Метод спутниковых геодезических измерений (определений)		-
н2У	-	-	370576.87	2141213.01	Метод спутниковых геодезических измерений (определений)		-
н3У	-	-	370576.27	2141224.04	Метод спутниковых геодезических измерений (определений)		-
н4У	-	-	370576.11	2141231.12	Метод спутниковых геодезических измерений (определений)		-
н5У	-	-	370576.19	2141260.50	Метод спутниковых геодезических измерений (определений)		-
н6У	-	-	370572.48	2141260.50	Метод спутниковых геодезических измерений (определений)		-

1. Сведения о характерных точках границы уточняемого земельного участка с кадастровым номером 18:03:020001:160 :

Система координат					Зона № -		
Обозначение характерных точек границ	Координаты, м				Метод определения координат	Формулы, примененные для расчета средней квадратической погрешности определения координат характерных точек границ (Mt), с подставленными в такие формулы значениями и итоговые (вычисленные) значения Mt, м	Описание закрепления точки
	содержатся в Едином государственном реестре недвижимости		определены в результате выполнения комплексных кадастровых работ				
	X	Y	X	Y			
1	2	3	4	5	6	7	8
н7У	-	-	370572.16	2141253.78	Метод спутниковых геодезических измерений (определений)		-
н8У	-	-	370562.39	2141253.86	Метод спутниковых геодезических измерений (определений)		-
н9У	-	-	370562.19	2141251.05	Метод спутниковых геодезических измерений (определений)		-
н10У	-	-	370561.76	2141234.48	Метод спутниковых геодезических измерений (определений)		-
н11У	-	-	370561.64	2141230.89	Метод спутниковых геодезических измерений (определений)		-
н12У	-	-	370561.36	2141225.31	Метод спутниковых геодезических измерений (определений)		-

1. Сведения о характерных точках границы уточняемого земельного участка с кадастровым номером 18:03:020001:160 :

Система координат					Зона № -		
Обозначение характерных точек границ	Координаты, м				Метод определения координат	Формулы, примененные для расчета средней квадратической погрешности определения координат характерных точек границ (Mt), с подставленными в такие формулы значениями и итоговые (вычисленные) значения Mt, м	Описание закрепления точки
	содержатся в Едином государственном реестре недвижимости		определены в результате выполнения комплексных кадастровых работ				
	X	Y	X	Y			
1	2	3	4	5	6	7	8
н13У	-	-	370558.40	2141225.19	Метод спутниковых геодезических измерений (определений)		-
н14У	-	-	370558.32	2141205.54	Метод спутниковых геодезических измерений (определений)		-
н15У	-	-	370569.11	2141205.30	Метод спутниковых геодезических измерений (определений)		-
н1У	-	-	370576.71	2141204.87	Метод спутниковых геодезических измерений (определений)		-

2. Сведения о частях границ уточняемого земельного участка с кадастровым номером 18:03:020001:160 :

Обозначение части границ		Горизонтальное проложение (S), м	Описание прохождения части границ	Сведения о согласовании местоположения границ (согласовано/спорное)
от т.	до т.			
1	2	3	4	5
н1У	н2У	8.14	-	-
н2У	н3У	11.05	-	-
н3У	н4У	7.08	-	-
н4У	н5У	29.38	-	-
н5У	н6У	3.71	-	-
н6У	н7У	6.73	-	-
н7У	н8У	9.77	-	-

2. Сведения о частях границ уточняемого земельного участка с кадастровым номером 18:03:020001:160 :

Обозначение части границ		Горизонтальное проложение (S), м	Описание прохождения части границ	Сведения о согласовании местоположения границ (согласовано/спорное)
от т.	до т.			
1	2	3	4	5
н8У	н9У	2.82	-	-
н9У	н10У	16.58	-	-
н10У	н11У	3.59	-	-
н11У	н12У	5.59	-	-
н12У	н13У	2.96	-	-
н13У	н14У	19.65	-	-
н14У	н15У	10.79	-	-
н15У	н1У	7.61	-	-

3. Сведения о характеристиках уточняемого земельного участка с кадастровым номером 18:03:020001:160 :

№ п/п	Наименование характеристики земельного участка	Значение характеристики
1	2	3
1.	Адрес земельного участка	Российская Федерация, Удмуртская Республика, район Вавожский, село Волипельга, переулок ММС, дом 7, квартира 2
1.1.	Сведения о местоположении земельного участка (при отсутствии адреса) в структурированном в соответствии с федеральной информационной адресной системой виде	-
1.2.	Дополнительные сведения о местоположении земельного участка	-
2.	Площадь земельного участка ± величина погрешности определения (вычисления) площади ($P \pm \Delta P$), м ²	799 ± 10
3.	Формула, примененная для вычисления предельной погрешности определения площади земельного участка, с подставленными значениями и итоговые (вычисленные) значения (ΔP), м ²	$\Delta P = 3.5Mt \sqrt{P} = 3.50 \cdot 0.1 \cdot \sqrt{799} = 10$
4.	Площадь земельного участка согласно сведениям Единого государственного реестра недвижимости (Ркад), м ²	1900
5.	Оценка расхождения P и Ркад (P - Ркад), м ²	1101
6.	Предельные минимальный и максимальный размеры земельного участка (Рмин и Рмакс), м ²	-
7.	Вид (виды) разрешенного использования	-
7.1.	Дополнительные сведения об использовании земельного участка	-
8.	Кадастровый или иной государственный учетный номер (инвентарный) здания, сооружения, объекта незавершенного строительства, расположенного на земельном участке	-
9.	Сведения о земельных участках (землях общего пользования, территории общего пользования), посредством которых обеспечивается доступ	Земли общего пользования

3. Сведения о характеристиках уточняемого земельного участка с кадастровым номером 18:03:020001:160 :

№ п/п	Наименование характеристики земельного участка	Значение характеристики
1	2	3
10.	Иные сведения	Согласно Правилам землепользования и застройки муниципального образования «Волипельгинское» Вавожского района Удмуртской Республики, утвержденных решением Сессии Совета депутатов МО «Волипельгинское» от 30.09.2013г. № 1, Распоряжения Правительства УР от 28.11.2016г. № 1561-р, уточняемый земельный участок расположен в зоне Ж1 (минимальный размер – 600 кв.м., максимальный размер – 3000 кв.)

4. Пояснения к сведениям об уточняемом земельном участке с кадастровым номером 18:03:020001:160 :

1.	-
----	---

Сведения об уточняемых земельных участках

1. Сведения о характерных точках границы уточняемого земельного участка с кадастровым номером 18:03:020001:170 :

Система координат

Зона № -

Обозначение характерных точек границ	Координаты, м				Метод определения координат	Формулы, примененные для расчета средней квадратической погрешности определения координат характерных точек границ (Mt), с подставленными в такие формулы значениями и итоговые (вычисленные) значения Mt, м	Описание закрепления точки
	содержатся в Едином государственном реестре недвижимости		определены в результате выполнения комплексных кадастровых работ				
	X	Y	X	Y			
1	2	3	4	5	6	7	8
н1У	-	-	370558.32	2141205.54	Метод спутниковых геодезических измерений (определений)		-
н2У	-	-	370558.40	2141225.19	Метод спутниковых геодезических измерений (определений)		-
н3У	-	-	370561.36	2141225.31	Метод спутниковых геодезических измерений (определений)		-
н4У	-	-	370561.64	2141230.89	Метод спутниковых геодезических измерений (определений)		-
н5У	-	-	370561.76	2141234.48	Метод спутниковых геодезических измерений (определений)		-
н6У	-	-	370530.44	2141231.48	Метод спутниковых геодезических измерений (определений)		-

1. Сведения о характерных точках границы уточняемого земельного участка с кадастровым номером 18:03:020001:170 :							
Система координат							Зона № -
Обозначение характерных точек границ	Координаты, м				Метод определения координат	Формулы, примененные для расчета средней квадратической погрешности определения координат характерных точек границ (Mt), с подставленными в такие формулы значениями и итоговые (вычисленные) значения Mt, м	Описание закрепления точки
	содержатся в Едином государственном реестре недвижимости		определены в результате выполнения комплексных кадастровых работ				
	X	Y	X	Y			
1	2	3	4	5	6	7	8
н7У	-	-	370531.11	2141205.74	Метод спутниковых геодезических измерений (определений)		-
н1У	-	-	370558.32	2141205.54	Метод спутниковых геодезических измерений (определений)		-
2. Сведения о частях границ уточняемого земельного участка с кадастровым номером 18:03:020001:170 :							
Обозначение части границ		Горизонтальное проложение (S), м	Описание прохождения части границ	Сведения о согласовании местоположения границ (согласовано/спорное)			
от т.	до т.						
1	2	3	4	5			
н1У	н2У	19.65	-	-			
н2У	н3У	2.96	-	-			
н3У	н4У	5.59	-	-			
н4У	н5У	3.59	-	-			
н5У	н6У	31.46	-	-			
н6У	н7У	25.75	-	-			
н7У	н1У	27.21	-	-			
3. Сведения о характеристиках уточняемого земельного участка с кадастровым номером 18:03:020001:170 :							
№ п/п	Наименование характеристики земельного участка			Значение характеристики			
1	2			3			
1.	Адрес земельного участка			Российская Федерация, Удмуртская Республика, район Вавожский, село Волипельга, улица Новая, дом 7			
1.1.	Сведения о местоположении земельного участка (при отсутствии адреса) в структурированном в соответствии с федеральной информационной адресной системой виде			-			
1.2.	Дополнительные сведения о местоположении земельного участка			-			

3. Сведения о характеристиках уточняемого земельного участка с кадастровым номером 18:03:020001:170 :		
№ п/п	Наименование характеристики земельного участка	Значение характеристики
1	2	3
2.	Площадь земельного участка ± величина погрешности определения (вычисления) площади ($P \pm \Delta P$), м ²	779 ± 10
3.	Формула, примененная для вычисления предельной погрешности определения площади земельного участка, с подставленными значениями и итоговые (вычисленные) значения (ΔP), м ²	$\Delta P = 3.5Mt \sqrt{P} = 3.50*0.1*\sqrt{779}=10$
4.	Площадь земельного участка согласно сведениям Единого государственного реестра недвижимости ($R_{кад}$), м ²	718
5.	Оценка расхождения P и $R_{кад}$ ($P - R_{кад}$), м ²	61
6.	Предельные минимальный и максимальный размеры земельного участка ($R_{мин}$ и $R_{макс}$), м ²	- -
7.	Вид (виды) разрешенного использования	-
7.1.	Дополнительные сведения об использовании земельного участка	-
8.	Кадастровый или иной государственный учетный номер (инвентарный) здания, сооружения, объекта незавершенного строительства, расположенного на земельном участке	18:03:020001:1148
9.	Сведения о земельных участках (землях общего пользования, территории общего пользования), посредством которых обеспечивается доступ	Земли общего пользования
10.	Иные сведения	Согласно Правилам землепользования и застройки муниципального образования «Волипельгинское» Вавожского района Удмуртской Республики, утвержденных решением Сессии Совета депутатов МО «Волипельгинское» от 30.09.2013г. № 1, Распоряжения Правительства УР от 28.11.2016г. № 1561-р, уточняемый земельный участок расположен в зоне Ж1 (минимальный размер – 600 кв.м., максимальный размер – 3000 кв.)
4. Пояснения к сведениям об уточняемом земельном участке с кадастровым номером 18:03:020001:170 :		
1.	-	

Сведения об уточняемых земельных участках

1. Сведения о характерных точках границы уточняемого земельного участка с кадастровым номером 18:03:020001:780 :

Система координат

Зона № -

Обозначение характерных точек границ	Координаты, м				Метод определения координат	Формулы, примененные для расчета средней квадратической погрешности определения координат характерных точек границ (Mt), с подставленными в такие формулы значениями и итоговые (вычисленные) значения Mt, м	Описание закрепления точки
	содержатся в Едином государственном реестре недвижимости		определены в результате выполнения комплексных кадастровых работ				
	X	Y	X	Y			
1	2	3	4	5	6	7	8
н1У	-	-	370562.19	2141251.05	Метод спутниковых геодезических измерений (определений)		-
н2У	-	-	370562.39	2141253.86	Метод спутниковых геодезических измерений (определений)		-
н3У	-	-	370572.16	2141253.78	Метод спутниковых геодезических измерений (определений)		-
н4У	-	-	370572.48	2141260.50	Метод спутниковых геодезических измерений (определений)		-
н5У	-	-	370567.45	2141283.00	Метод спутниковых геодезических измерений (определений)		-
н6У	-	-	370559.94	2141283.04	Метод спутниковых геодезических измерений (определений)		-

1. Сведения о характерных точках границы уточняемого земельного участка с кадастровым номером 18:03:020001:780 :

Система координат					Зона № -		
Обозначение характерных точек границ	Координаты, м				Метод определения координат	Формулы, примененные для расчета средней квадратической погрешности определения координат характерных точек границ (Mt), с подставленными в такие формулы значениями и итоговые (вычисленные) значения Mt, м	Описание закрепления точки
	содержатся в Едином государственном реестре недвижимости		определены в результате выполнения комплексных кадастровых работ				
	X	Y	X	Y			
1	2	3	4	5	6	7	8
н7У	-	-	370547.76	2141284.70	Метод спутниковых геодезических измерений (определений)		-
н8У	-	-	370527.63	2141286.05	Метод спутниковых геодезических измерений (определений)		-
н9У	-	-	370527.75	2141281.22	Метод спутниковых геодезических измерений (определений)		-
н10У	-	-	370528.23	2141269.76	Метод спутниковых геодезических измерений (определений)		-
н11У	-	-	370528.42	2141265.33	Метод спутниковых геодезических измерений (определений)		-
н12У	-	-	370532.42	2141265.53	Метод спутниковых геодезических измерений (определений)		-

1. Сведения о характерных точках границы уточняемого земельного участка с кадастровым номером 18:03:020001:780 :							
Система координат							Зона № -
Обозначение характерных точек границ	Координаты, м				Метод определения координат	Формулы, примененные для расчета средней квадратической погрешности определения координат характерных точек границ (Mt), с подставленными в такие формулы значениями и итоговые (вычисленные) значения Mt, м	Описание закрепления точки
	содержатся в Едином государственном реестре недвижимости		определены в результате выполнения комплексных кадастровых работ				
	X	Y	X	Y			
1	2	3	4	5	6	7	8
н13У	-	-	370532.54	2141260.58	Метод спутниковых геодезических измерений (определений)		-
н14У	-	-	370529.02	2141260.35	Метод спутниковых геодезических измерений (определений)		-
н15У	-	-	370529.57	2141249.71	Метод спутниковых геодезических измерений (определений)		-
н16У	-	-	370532.62	2141249.67	Метод спутниковых геодезических измерений (определений)		-
н17У	-	-	370539.73	2141249.91	Метод спутниковых геодезических измерений (определений)		-
н18У	-	-	370543.93	2141250.18	Метод спутниковых геодезических измерений (определений)		-

1. Сведения о характерных точках границы уточняемого земельного участка с кадастровым номером 18:03:020001:780 :

Система координат					Зона № -		
Обозначение характерных точек границ	Координаты, м				Метод определения координат	Формулы, примененные для расчета средней квадратической погрешности определения координат характерных точек границ (Mt), с подставленными в такие формулы значениями и итоговые (вычисленные) значения Mt, м	Описание закрепления точки
	содержатся в Едином государственном реестре недвижимости		определены в результате выполнения комплексных кадастровых работ				
	X	Y	X	Y			
1	2	3	4	5	6	7	8
н19У	-	-	370548.04	2141250.26	Метод спутниковых геодезических измерений (определений)		-
н20У	-	-	370550.81	2141250.66	Метод спутниковых геодезических измерений (определений)		-
н21У	-	-	370557.21	2141250.74	Метод спутниковых геодезических измерений (определений)		-
н1У	-	-	370562.19	2141251.05	Метод спутниковых геодезических измерений (определений)		-

2. Сведения о частях границ уточняемого земельного участка с кадастровым номером 18:03:020001:780 :

Обозначение части границ		Горизонтальное проложение (S), м	Описание прохождения части границ	Сведения о согласовании местоположения границ (согласовано/спорное)
от т.	до т.			
1	2	3	4	5
н1У	н2У	2.82	-	-
н2У	н3У	9.77	-	-
н3У	н4У	6.73	-	-
н4У	н5У	23.06	-	-
н5У	н6У	7.51	-	-
н6У	н7У	12.29	-	-
н7У	н8У	20.18	-	-

2. Сведения о частях границ уточняемого земельного участка с кадастровым номером 18:03:020001:780 :

Обозначение части границ		Горизонтальное проложение (S), м	Описание прохождения части границ	Сведения о согласовании местоположения границ (согласовано/спорное)
от т.	до т.			
1	2	3	4	5
н8У	н9У	4.83	-	-
н9У	н10У	11.47	-	-
н10У	н11У	4.43	-	-
н11У	н12У	4.00	-	-
н12У	н13У	4.95	-	-
н13У	н14У	3.53	-	-
н14У	н15У	10.65	-	-
н15У	н16У	3.05	-	-
н16У	н17У	7.11	-	-
н17У	н18У	4.21	-	-
н18У	н19У	4.11	-	-
н19У	н20У	2.80	-	-
н20У	н21У	6.40	-	-
н21У	н1У	4.99	-	-

3. Сведения о характеристиках уточняемого земельного участка с кадастровым номером 18:03:020001:780 :

№ п/п	Наименование характеристики земельного участка	Значение характеристики
1	2	3
1.	Адрес земельного участка	Российская Федерация, Удмуртская Республика, район Вавожский, село Волипельга, улица Новая, дом 9, квартира 2
1.1.	Сведения о местоположении земельного участка (при отсутствии адреса) в структурированном в соответствии с федеральной информационной адресной системой виде	-
1.2.	Дополнительные сведения о местоположении земельного участка	-
2.	Площадь земельного участка \pm величина погрешности определения (вычисления) площади ($P \pm \Delta P$), м ²	1384 \pm 13
3.	Формула, примененная для вычисления предельной погрешности определения площади земельного участка, с подставленными значениями и итоговые (вычисленные) значения (ΔP), м ²	$\Delta P = 3.5Mt \sqrt{P} = 3.50 \cdot 0.1 \cdot \sqrt{1384} = 13$
4.	Площадь земельного участка согласно сведениям Единого государственного реестра недвижимости (Р _{кад}), м ²	2900
5.	Оценка расхождения Р и Р _{кад} (Р - Р _{кад}), м ²	1516
6.	Предельные минимальный и максимальный размеры земельного участка (Р _{мин} и Р _{макс}), м ²	-
7.	Вид (виды) разрешенного использования	-
7.1.	Дополнительные сведения об использовании земельного участка	-
8.	Кадастровый или иной государственный учетный номер (инвентарный) здания, сооружения, объекта незавершенного строительства, расположенного на земельном участке	18:03:020001:1069

3. Сведения о характеристиках уточняемого земельного участка с кадастровым номером 18:03:020001:780 :

№ п/п	Наименование характеристики земельного участка	Значение характеристики
1	2	3
9.	Сведения о земельных участках (землях общего пользования, территории общего пользования), посредством которых обеспечивается доступ	Земли общего пользования
10.	Иные сведения	Согласно Правилам землепользования и застройки муниципального образования «Волипельгинское» Вавожского района Удмуртской Республики, утвержденных решением Сессии Совета депутатов МО «Волипельгинское» от 30.09.2013г. № 1, Распоряжения Правительства УР от 28.11.2016г. № 1561-р, уточняемый земельный участок расположен в зоне Ж1 (минимальный размер – 600 кв.м., максимальный размер – 3000 кв.)

4. Пояснения к сведениям об уточняемом земельном участке с кадастровым номером 18:03:020001:780 :

1.	-

Сведения об уточняемых земельных участках

1. Сведения о характерных точках границы уточняемого земельного участка с кадастровым номером 18:03:020001:172 :

Система координат					Зона № -		
Обозначение характерных точек границ	Координаты, м				Метод определения координат	Формулы, примененные для расчета средней квадратической погрешности определения координат характерных точек границ (Mt), с подставленными в такие формулы значениями и итоговые (вычисленные) значения Mt, м	Описание закрепления точки
	содержатся в Едином государственном реестре недвижимости		определены в результате выполнения комплексных кадастровых работ				
	X	Y	X	Y			
1	2	3	4	5	6	7	8
н1У	-	-	370527.63	2141286.05	Метод спутниковых геодезических измерений (определений)		-
н2У	-	-	370527.13	2141299.08	Метод спутниковых геодезических измерений (определений)		-
н3У	-	-	370527.36	2141308.94	Метод спутниковых геодезических измерений (определений)		-
н4У	-	-	370531.75	2141308.94	Метод спутниковых геодезических измерений (определений)		-
н5У	-	-	370538.43	2141308.87	Метод спутниковых геодезических измерений (определений)		-
н6У	-	-	370554.40	2141309.70	Метод спутниковых геодезических измерений (определений)		-

1. Сведения о характерных точках границы уточняемого земельного участка с кадастровым номером 18:03:020001:172 :

Система координат					Зона № -		
Обозначение характерных точек границ	Координаты, м				Метод определения координат	Формулы, примененные для расчета средней квадратической погрешности определения координат характерных точек границ (Mt), с подставленными в такие формулы значениями и итоговые (вычисленные) значения Mt, м	Описание закрепления точки
	содержатся в Едином государственном реестре недвижимости		определены в результате выполнения комплексных кадастровых работ				
	X	Y	X	Y			
1	2	3	4	5	6	7	8
н7У	-	-	370555.99	2141309.58	Метод спутниковых геодезических измерений (определений)		-
н8У	-	-	370560.97	2141309.54	Метод спутниковых геодезических измерений (определений)		-
н9У	-	-	370564.84	2141309.74	Метод спутниковых геодезических измерений (определений)		-
н10У	-	-	370567.45	2141283.00	Метод спутниковых геодезических измерений (определений)		-
н11У	-	-	370559.94	2141283.04	Метод спутниковых геодезических измерений (определений)		-
н12У	-	-	370547.76	2141284.70	Метод спутниковых геодезических измерений (определений)		-

1. Сведения о характерных точках границы уточняемого земельного участка с кадастровым номером 18:03:020001:172 :

Система координат					Зона № -		
Обозначение характерных точек границ	Координаты, м				Метод определения координат	Формулы, примененные для расчета средней квадратической погрешности определения координат характерных точек границ (Mt), с подставленными в такие формулы значениями и итоговые (вычисленные) значения Mt, м	Описание закрепления точки
	содержатся в Едином государственном реестре недвижимости		определены в результате выполнения комплексных кадастровых работ				
	X	Y	X	Y			
1	2	3	4	5	6	7	8
н1У	-	-	370527.63	2141286.05	Метод спутниковых геодезических измерений (определений)		-

2. Сведения о частях границ уточняемого земельного участка с кадастровым номером 18:03:020001:172 :

Обозначение части границ		Горизонтальное проложение (S), м	Описание прохождения части границ	Сведения о согласовании местоположения границ (согласовано/спорное)
от т.	до т.			
1	2	3	4	5
н1У	н2У	13.04	-	-
н2У	н3У	9.86	-	-
н3У	н4У	4.39	-	-
н4У	н5У	6.68	-	-
н5У	н6У	15.99	-	-
н6У	н7У	1.59	-	-
н7У	н8У	4.98	-	-
н8У	н9У	3.88	-	-
н9У	н10У	26.87	-	-
н10У	н11У	7.51	-	-
н11У	н12У	12.29	-	-
н12У	н1У	20.18	-	-

3. Сведения о характеристиках уточняемого земельного участка с кадастровым номером 18:03:020001:172 :

№ п/п	Наименование характеристики земельного участка	Значение характеристики
1	2	3
1.	Адрес земельного участка	Российская Федерация, Удмуртская Республика, район Вавожский, село Волипельга, улица Новая, дом 11, квартира 1
1.1.	Сведения о местоположении земельного участка (при отсутствии адреса) в структурированном в соответствии с федеральной информационной адресной системой виде	-
1.2.	Дополнительные сведения о местоположении земельного участка	-

3. Сведения о характеристиках уточняемого земельного участка с кадастровым номером 18:03:020001:172 :		
№ п/п	Наименование характеристики земельного участка	Значение характеристики
1	2	3
2.	Площадь земельного участка ± величина погрешности определения (вычисления) площади ($P \pm \Delta P$), м2	961 ± 11
3.	Формула, примененная для вычисления предельной погрешности определения площади земельного участка, с подставленными значениями и итоговые (вычисленные) значения (ΔP), м2	$\Delta P = 3.5Mt \sqrt{P} = 3.50*0.1*\sqrt{961}=11$
4.	Площадь земельного участка согласно сведениям Единого государственного реестра недвижимости (Ркад), м2	1600
5.	Оценка расхождения Р и Ркад ($P - P_{кад}$), м2	639
6.	Предельные минимальный и максимальный размеры земельного участка (Рмин и Рмакс), м2	- -
7.	Вид (виды) разрешенного использования	-
7.1.	Дополнительные сведения об использовании земельного участка	-
8.	Кадастровый или иной государственный учетный номер (инвентарный) здания, сооружения, объекта незавершенного строительства, расположенного на земельном участке	-
9.	Сведения о земельных участках (землях общего пользования, территории общего пользования), посредством которых обеспечивается доступ	Земли общего пользования
10.	Иные сведения	Согласно Правилам землепользования и застройки муниципального образования «Волипельгинское» Вавожского района Удмуртской Республики, утвержденных решением Сессии Совета депутатов МО «Волипельгинское» от 30.09.2013г. № 1, Распоряжения Правительства УР от 28.11.2016г. № 1561-р, уточняемый земельный участок расположен в зоне Ж1 (минимальный размер – 600 кв.м., максимальный размер – 3000 кв.)
4. Пояснения к сведениям об уточняемом земельном участке с кадастровым номером 18:03:020001:172 :		
1.	-	

Сведения об уточняемых земельных участках

1. Сведения о характерных точках границы уточняемого земельного участка с кадастровым номером 18:03:020001:782 :

Система координат

Зона № -

Обозначение характерных точек границ	Координаты, м				Метод определения координат	Формулы, примененные для расчета средней квадратической погрешности определения координат характерных точек границ (Mt), с подставленными в такие формулы значениями и итоговые (вычисленные) значения Mt, м	Описание закрепления точки
	содержатся в Едином государственном реестре недвижимости		определены в результате выполнения комплексных кадастровых работ				
	X	Y	X	Y			
1	2	3	4	5	6	7	8
н1У	-	-	370527.36	2141308.94	Метод спутниковых геодезических измерений (определений)		-
н2У	-	-	370527.33	2141329.83	Метод спутниковых геодезических измерений (определений)		-
н3У	-	-	370551.30	2141329.83	Метод спутниковых геодезических измерений (определений)		-
н4У	-	-	370558.57	2141329.75	Метод спутниковых геодезических измерений (определений)		-
н5У	-	-	370561.26	2141329.51	Метод спутниковых геодезических измерений (определений)		-
н6У	-	-	370564.84	2141309.74	Метод спутниковых геодезических измерений (определений)		-

1. Сведения о характерных точках границы уточняемого земельного участка с кадастровым номером 18:03:020001:782 :

Система координат					Зона № -		
Обозначение характерных точек границ	Координаты, м				Метод определения координат	Формулы, примененные для расчета средней квадратической погрешности определения координат характерных точек границ (Mt), с подставленными в такие формулы значениями и итоговые (вычисленные) значения Mt, м	Описание закрепления точки
	содержатся в Едином государственном реестре недвижимости		определены в результате выполнения комплексных кадастровых работ				
	X	Y	X	Y			
1	2	3	4	5	6	7	8
н7У	-	-	370560.97	2141309.54	Метод спутниковых геодезических измерений (определений)		-
н8У	-	-	370555.99	2141309.58	Метод спутниковых геодезических измерений (определений)		-
н9У	-	-	370554.40	2141309.70	Метод спутниковых геодезических измерений (определений)		-
н10У	-	-	370538.43	2141308.87	Метод спутниковых геодезических измерений (определений)		-
н11У	-	-	370531.75	2141308.94	Метод спутниковых геодезических измерений (определений)		-
н1У	-	-	370527.36	2141308.94	Метод спутниковых геодезических измерений (определений)		-

2. Сведения о частях границ уточняемого земельного участка с кадастровым номером 18:03:020001:782 :

Обозначение части границ		Горизонтальное проложение (S), м	Описание прохождения части границ	Сведения о согласовании местоположения границ (согласовано/спорное)
от т.	до т.			
1	2	3	4	5
н1У	н2У	20.89	-	-
н2У	н3У	23.97	-	-
н3У	н4У	7.27	-	-
н4У	н5У	2.70	-	-
н5У	н6У	20.09	-	-
н6У	н7У	3.88	-	-
н7У	н8У	4.98	-	-
н8У	н9У	1.59	-	-
н9У	н10У	15.99	-	-
н10У	н11У	6.68	-	-
н11У	н1У	4.39	-	-

3. Сведения о характеристиках уточняемого земельного участка с кадастровым номером 18:03:020001:782 :

№ п/п	Наименование характеристики земельного участка	Значение характеристики
1	2	3
1.	Адрес земельного участка	Российская Федерация, Удмуртская Республика, район Вавожский, село Волипельга, улица Новая, дом 11, квартира 2
1.1.	Сведения о местоположении земельного участка (при отсутствии адреса) в структурированном в соответствии с федеральной информационной адресной системой виде	-
1.2.	Дополнительные сведения о местоположении земельного участка	-
2.	Площадь земельного участка ± величина погрешности определения (вычисления) площади (P ± ΔP), м2	734 ± 9
3.	Формула, примененная для вычисления предельной погрешности определения площади земельного участка, с подставленными значениями и итоговые (вычисленные) значения (ΔP), м2	$\Delta P = 3.5Mt \sqrt{P} = 3.50 \cdot 0.1 \cdot \sqrt{734} = 9$
4.	Площадь земельного участка согласно сведениям Единого государственного реестра недвижимости (Pкад), м2	2100
5.	Оценка расхождения P и Pкад (P - Pкад), м2	1366
6.	Предельные минимальный и максимальный размеры земельного участка (Pмин и Pмакс), м2	-
7.	Вид (виды) разрешенного использования	-
7.1.	Дополнительные сведения об использовании земельного участка	-
8.	Кадастровый или иной государственный учетный номер (инвентарный) здания, сооружения, объекта незавершенного строительства, расположенного на земельном участке	-
9.	Сведения о земельных участках (землях общего пользования, территории общего пользования), посредством которых обеспечивается доступ	Земли общего пользования

3. Сведения о характеристиках уточняемого земельного участка с кадастровым номером 18:03:020001:782 :

№ п/п	Наименование характеристики земельного участка	Значение характеристики
1	2	3
10.	Иные сведения	Согласно Правилам землепользования и застройки муниципального образования «Волипельгинское» Вавожского района Удмуртской Республики, утвержденных решением Сессии Совета депутатов МО «Волипельгинское» от 30.09.2013г. № 1, Распоряжения Правительства УР от 28.11.2016г. № 1561-р, уточняемый земельный участок расположен в зоне Ж1 (минимальный размер – 600 кв.м., максимальный размер – 3000 кв.)

4. Пояснения к сведениям об уточняемом земельном участке с кадастровым номером 18:03:020001:782 :

1.	-

Сведения об уточняемых земельных участках

1. Сведения о характерных точках границы уточняемого земельного участка с кадастровым номером 18:03:020001:1033 :

Система координат

Зона № -

Обозначение характерных точек границ	Координаты, м				Метод определения координат	Формулы, примененные для расчета средней квадратической погрешности определения координат характерных точек границ (Mt), с подставленными в такие формулы значениями и итоговые (вычисленные) значения Mt, м	Описание закрепления точки
	содержатся в Едином государственном реестре недвижимости		определены в результате выполнения комплексных кадастровых работ				
	X	Y	X	Y			
1	2	3	4	5	6	7	8
н1У	-	-	370956.19	2141154.53	Метод спутниковых геодезических измерений (определений)		-
н2У	-	-	370943.20	2141152.63	Метод спутниковых геодезических измерений (определений)		-
н3У	-	-	370927.45	2141148.57	Метод спутниковых геодезических измерений (определений)		-
н4У	-	-	370923.23	2141147.24	Метод спутниковых геодезических измерений (определений)		-
н5У	-	-	370923.75	2141145.02	Метод спутниковых геодезических измерений (определений)		-
н6У	-	-	370915.18	2141143.16	Метод спутниковых геодезических измерений (определений)		-

1. Сведения о характерных точках границы уточняемого земельного участка с кадастровым номером 18:03:020001:1033 :

Система координат					Зона № -		
Обозначение характерных точек границ	Координаты, м				Метод определения координат	Формулы, примененные для расчета средней квадратической погрешности определения координат характерных точек границ (Mt), с подставленными в такие формулы значениями и итоговые (вычисленные) значения Mt, м	Описание закрепления точки
	содержатся в Едином государственном реестре недвижимости		определены в результате выполнения комплексных кадастровых работ				
	X	Y	X	Y			
1	2	3	4	5	6	7	8
н7У	-	-	370914.51	2141145.84	Метод спутниковых геодезических измерений (определений)		-
н8У	-	-	370899.98	2141142.90	Метод спутниковых геодезических измерений (определений)		-
н9У	-	-	370899.62	2141165.12	Метод спутниковых геодезических измерений (определений)		-
н10У	-	-	370900.18	2141216.53	Метод спутниковых геодезических измерений (определений)		-
н11У	-	-	370958.05	2141203.24	Метод спутниковых геодезических измерений (определений)		-
н1У	-	-	370956.19	2141154.53	Метод спутниковых геодезических измерений (определений)		-

2. Сведения о частях границ уточняемого земельного участка с кадастровым номером 18:03:020001:1033 :				
Обозначение части границ		Горизонтальное проложение (S), м	Описание прохождения части границ	Сведения о согласовании местоположения границ (согласовано/спорное)
от т.	до т.			
1	2	3	4	5
н1У	н2У	13.13	-	-
н2У	н3У	16.26	-	-
н3У	н4У	4.42	-	-
н4У	н5У	2.28	-	-
н5У	н6У	8.77	-	-
н6У	н7У	2.76	-	-
н7У	н8У	14.82	-	-
н8У	н9У	22.22	-	-
н9У	н10У	51.41	-	-
н10У	н11У	59.38	-	-
н11У	н1У	48.75	-	-
3. Сведения о характеристиках уточняемого земельного участка с кадастровым номером 18:03:020001:1033 :				
№ п/п	Наименование характеристики земельного участка	Значение характеристики		
1	2	3		
1.	Адрес земельного участка	Российская Федерация, Удмуртская Республика, район Вавожский, село Волипельга, улица Набережная, дом 30		
1.1.	Сведения о местоположении земельного участка (при отсутствии адреса) в структурированном в соответствии с федеральной информационной адресной системой виде	-		
1.2.	Дополнительные сведения о местоположении земельного участка	-		
2.	Площадь земельного участка ± величина погрешности определения (вычисления) площади (Р ± ΔР), м2	3520 ± 21		
3.	Формула, примененная для вычисления предельной погрешности определения площади земельного участка, с подставленными значениями и итоговые (вычисленные) значения (ΔР), м2	$\Delta P = 3.5M_t \sqrt{P} = 3.50 * 0.1 * \sqrt{3520} = 21$		
4.	Площадь земельного участка согласно сведениям Единого государственного реестра недвижимости (Ркад), м2	3200		
5.	Оценка расхождения Р и Ркад (Р - Ркад), м2	320		
6.	Предельные минимальный и максимальный размеры земельного участка (Рмин и Рмакс), м2	-		
7.	Вид (виды) разрешенного использования	-		
7.1.	Дополнительные сведения об использовании земельного участка	-		
8.	Кадастровый или иной государственный учетный номер (инвентарный) здания, сооружения, объекта незавершенного строительства, расположенного на земельном участке	18:03:020001:1126		
9.	Сведения о земельных участках (землях общего пользования, территории общего пользования), посредством которых обеспечивается доступ	Земли общего пользования		

3. Сведения о характеристиках уточняемого земельного участка с кадастровым номером 18:03:020001:1033 :

№ п/п	Наименование характеристики земельного участка	Значение характеристики
1	2	3
10.	Иные сведения	Согласно Правилам землепользования и застройки муниципального образования «Волипельгинское» Вавожского района Удмуртской Республики, утвержденных решением Сессии Совета депутатов МО «Волипельгинское» от 30.09.2013г. № 1, Распоряжения Правительства УР от 28.11.2016г. № 1561-р, уточняемый земельный участок расположен в зоне Ж1 (минимальный размер – 600 кв.м., максимальный размер – 3000 кв.)

4. Пояснения к сведениям об уточняемом земельном участке с кадастровым номером 18:03:020001:1033 :

1.	-
----	---

Сведения об уточняемых земельных участках

1. Сведения о характерных точках границы уточняемого земельного участка с кадастровым номером 18:03:020001:744 :

Система координат

Зона № -

Обозначение характерных точек границ	Координаты, м				Метод определения координат	Формулы, примененные для расчета средней квадратической погрешности определения координат характерных точек границ (Mt), с подставленными в такие формулы значениями и итоговые (вычисленные) значения Mt, м	Описание закрепления точки
	содержатся в Едином государственном реестре недвижимости		определены в результате выполнения комплексных кадастровых работ				
	X	Y	X	Y			
1	2	3	4	5	6	7	8
н1У	-	-	370889.74	2141139.18	Метод спутниковых геодезических измерений (определений)		-
н2У	-	-	370890.29	2141136.45	Метод спутниковых геодезических измерений (определений)		-
н3У	-	-	370881.11	2141133.62	Метод спутниковых геодезических измерений (определений)		-
н4У	-	-	370880.62	2141134.90	Метод спутниковых геодезических измерений (определений)		-
н5У	-	-	370867.29	2141132.07	Метод спутниковых геодезических измерений (определений)		-
н6У	-	-	370867.01	2141132.84	Метод спутниковых геодезических измерений (определений)		-

1. Сведения о характерных точках границы уточняемого земельного участка с кадастровым номером 18:03:020001:744 :

Система координат					Зона № -		
Обозначение характерных точек границ	Координаты, м				Метод определения координат	Формулы, примененные для расчета средней квадратической погрешности определения координат характерных точек границ (Mt), с подставленными в такие формулы значениями и итоговые (вычисленные) значения Mt, м	Описание закрепления точки
	содержатся в Едином государственном реестре недвижимости		определены в результате выполнения комплексных кадастровых работ				
	X	Y	X	Y			
1	2	3	4	5	6	7	8
н7У	-	-	370855.80	2141130.91	Метод спутниковых геодезических измерений (определений)		-
н8У	-	-	370853.42	2141143.45	Метод спутниковых геодезических измерений (определений)		-
н9У	-	-	370852.23	2141154.92	Метод спутниковых геодезических измерений (определений)		-
н10У	-	-	370856.26	2141173.66	Метод спутниковых геодезических измерений (определений)		-
н11У	-	-	370867.03	2141222.85	Метод спутниковых геодезических измерений (определений)		-
н12У	-	-	370892.80	2141217.80	Метод спутниковых геодезических измерений (определений)		-

1. Сведения о характерных точках границы уточняемого земельного участка с кадастровым номером 18:03:020001:744 :							
Система координат						Зона № -	
Обозначение характерных точек границ	Координаты, м				Метод определения координат	Формулы, примененные для расчета средней квадратической погрешности определения координат характерных точек границ (Mt), с подставленными в такие формулы значениями и итоговые (вычисленные) значения Mt, м	Описание закрепления точки
	содержатся в Едином государственном реестре недвижимости		определены в результате выполнения комплексных кадастровых работ				
	X	Y	X	Y			
1	2	3	4	5	6	7	8
н1У	-	-	370889.74	2141139.18	Метод спутниковых геодезических измерений (определений)		-
2. Сведения о частях границ уточняемого земельного участка с кадастровым номером 18:03:020001:744 :							
Обозначение части границ		Горизонтальное проложение (S), м	Описание прохождения части границ	Сведения о согласовании местоположения границ (согласовано/спорное)			
от т.	до т.						
1	2	3	4	5			
н1У	н2У	2.78	-	-			
н2У	н3У	9.61	-	-			
н3У	н4У	1.37	-	-			
н4У	н5У	13.63	-	-			
н5У	н6У	0.82	-	-			
н6У	н7У	11.37	-	-			
н7У	н8У	12.76	-	-			
н8У	н9У	11.53	-	-			
н9У	н10У	19.17	-	-			
н10У	н11У	50.36	-	-			
н11У	н12У	26.26	-	-			
н12У	н1У	78.68	-	-			
3. Сведения о характеристиках уточняемого земельного участка с кадастровым номером 18:03:020001:744 :							
№ п/п	Наименование характеристики земельного участка		Значение характеристики				
1	2		3				
1.	Адрес земельного участка		Российская Федерация, Удмуртская Республика, район Вавожский, село Волипельга, улица Набережная, дом 28				
1.1.	Сведения о местоположении земельного участка (при отсутствии адреса) в структурированном в соответствии с федеральной информационной адресной системой виде		-				
1.2.	Дополнительные сведения о местоположении земельного участка		-				

3. Сведения о характеристиках уточняемого земельного участка с кадастровым номером 18:03:020001:744 :		
№ п/п	Наименование характеристики земельного участка	Значение характеристики
1	2	3
2.	Площадь земельного участка ± величина погрешности определения (вычисления) площади ($P \pm \Delta P$), м ²	2900 ± 19
3.	Формула, примененная для вычисления предельной погрешности определения площади земельного участка, с подставленными значениями и итоговые (вычисленные) значения (ΔP), м ²	$\Delta P = 3.5Mt \sqrt{P} = 3.50*0.1*\sqrt{2900}=19$
4.	Площадь земельного участка согласно сведениям Единого государственного реестра недвижимости ($R_{\text{кад}}$), м ²	2900
5.	Оценка расхождения P и $R_{\text{кад}}$ ($P - R_{\text{кад}}$), м ²	-
6.	Предельные минимальный и максимальный размеры земельного участка ($R_{\text{мин}}$ и $R_{\text{макс}}$), м ²	-
7.	Вид (виды) разрешенного использования	-
7.1.	Дополнительные сведения об использовании земельного участка	-
8.	Кадастровый или иной государственный учетный номер (инвентарный) здания, сооружения, объекта незавершенного строительства, расположенного на земельном участке	-
9.	Сведения о земельных участках (землях общего пользования, территории общего пользования), посредством которых обеспечивается доступ	Земли общего пользования
10.	Иные сведения	Согласно Правилам землепользования и застройки муниципального образования «Волипельгинское» Вавожского района Удмуртской Республики, утвержденных решением Сессии Совета депутатов МО «Волипельгинское» от 30.09.2013г. № 1, Распоряжения Правительства УР от 28.11.2016г. № 1561-р, уточняемый земельный участок расположен в зоне Ж1 (минимальный размер – 600 кв.м., максимальный размер – 3000 кв.)
4. Пояснения к сведениям об уточняемом земельном участке с кадастровым номером 18:03:020001:744 :		
1.	-	

Сведения об уточняемых земельных участках

1. Сведения о характерных точках границы уточняемого земельного участка с кадастровым номером 18:03:020001:134 :

Система координат

Зона № -

Обозначение характерных точек границ	Координаты, м				Метод опреде ления коор динат	Формулы, примененные для расчета средней квадратической погрешности определения координат характерных точек границ (Mt), с подставленными в такие формулы значениями и итоговые (вычисленные) значения Mt, м	Описание закрепле ния точки
	содержатся в Едином государственном реестре недвижимости		определены в результате выполнения комплексных кадастровых работ				
	X	Y	X	Y			
1	2	3	4	5	6	7	8
н1У	-	-	370855.80	2141130.91	Метод спутник овых геодези ческих измерен ий (опреде лений)		-
н2У	-	-	370848.28	2141129.36	Метод спутник овых геодези ческих измерен ий (опреде лений)		-
н3У	-	-	370842.33	2141127.67	Метод спутник овых геодези ческих измерен ий (опреде лений)		-
н4У	-	-	370830.65	2141126.06	Метод спутник овых геодези ческих измерен ий (опреде лений)		-
н5У	-	-	370816.52	2141122.48	Метод спутник овых геодези ческих измерен ий (опреде лений)		-
н6У	-	-	370815.72	2141126.39	Метод спутник овых геодези ческих измерен ий (опреде лений)		-

1. Сведения о характерных точках границы уточняемого земельного участка с кадастровым номером 18:03:020001:134 :

Система координат					Зона № -		
Обозначение характерных точек границ	Координаты, м				Метод определения координат	Формулы, примененные для расчета средней квадратической погрешности определения координат характерных точек границ (Mt), с подставленными в такие формулы значениями и итоговые (вычисленные) значения Mt, м	Описание закрепления точки
	содержатся в Едином государственном реестре недвижимости		определены в результате выполнения комплексных кадастровых работ				
	X	Y	X	Y			
1	2	3	4	5	6	7	8
н7У	-	-	370813.66	2141126.34	Метод спутниковых геодезических измерений (определений)		-
н8У	-	-	370810.09	2141142.11	Метод спутниковых геодезических измерений (определений)		-
н9У	-	-	370810.30	2141150.81	Метод спутниковых геодезических измерений (определений)		-
н10У	-	-	370810.40	2141154.84	Метод спутниковых геодезических измерений (определений)		-
н11У	-	-	370813.72	2141172.88	Метод спутниковых геодезических измерений (определений)		-
н12У	-	-	370828.75	2141229.98	Метод спутниковых геодезических измерений (определений)		-

1. Сведения о характерных точках границы уточняемого земельного участка с кадастровым номером 18:03:020001:134 :							
Система координат							Зона № -
Обозначение характерных точек границ	Координаты, м				Метод определения координат	Формулы, примененные для расчета средней квадратической погрешности определения координат характерных точек границ (Mt), с подставленными в такие формулы значениями и итоговые (вычисленные) значения Mt, м	Описание закрепления точки
	содержатся в Едином государственном реестре недвижимости		определены в результате выполнения комплексных кадастровых работ				
	X	Y	X	Y			
1	2	3	4	5	6	7	8
н13У	-	-	370867.03	2141222.85	Метод спутниковых геодезических измерений (определений)		-
н14У	-	-	370856.26	2141173.66	Метод спутниковых геодезических измерений (определений)		-
н15У	-	-	370852.23	2141154.92	Метод спутниковых геодезических измерений (определений)		-
н16У	-	-	370853.42	2141143.45	Метод спутниковых геодезических измерений (определений)		-
н1У	-	-	370855.80	2141130.91	Метод спутниковых геодезических измерений (определений)		-
2. Сведения о частях границ уточняемого земельного участка с кадастровым номером 18:03:020001:134 :							
Обозначение части границ		Горизонтальное проложение (S), м	Описание прохождения части границ	Сведения о согласовании местоположения границ (согласовано/спорное)			
от т.	до т.						
1	2	3	4	5			
н1У	н2У	7.68	-	-			
н2У	н3У	6.19	-	-			

2. Сведения о частях границ уточняемого земельного участка с кадастровым номером 18:03:020001:134 :

Обозначение части границ		Горизонтальное проложение (S), м	Описание прохождения части границ	Сведения о согласовании местоположения границ (согласовано/спорное)
от т.	до т.			
1	2	3	4	5
н3У	н4У	11.79	-	-
н4У	н5У	14.58	-	-
н5У	н6У	3.99	-	-
н6У	н7У	2.06	-	-
н7У	н8У	16.17	-	-
н8У	н9У	8.70	-	-
н9У	н10У	4.03	-	-
н10У	н11У	18.34	-	-
н11У	н12У	59.04	-	-
н12У	н13У	38.94	-	-
н13У	н14У	50.36	-	-
н14У	н15У	19.17	-	-
н15У	н16У	11.53	-	-
н16У	н1У	12.76	-	-

3. Сведения о характеристиках уточняемого земельного участка с кадастровым номером 18:03:020001:134 :

№ п/п	Наименование характеристики земельного участка	Значение характеристики
1	2	3
1.	Адрес земельного участка	Российская Федерация, Удмуртская Республика, район Вавожский, село Волипельга, улица Набережная, дом 26
1.1.	Сведения о местоположении земельного участка (при отсутствии адреса) в структурированном в соответствии с федеральной информационной адресной системой виде	-
1.2.	Дополнительные сведения о местоположении земельного участка	-
2.	Площадь земельного участка ± величина погрешности определения (вычисления) площади ($P \pm \Delta P$), м ²	4171 ± 23
3.	Формула, примененная для вычисления предельной погрешности определения площади земельного участка, с подставленными значениями и итоговые (вычисленные) значения (ΔP), м ²	$\Delta P = 3.5Mt \sqrt{P} = 3.50 \cdot 0.1 \cdot \sqrt{4171} = 23$
4.	Площадь земельного участка согласно сведениям Единого государственного реестра недвижимости ($P_{\text{кад}}$), м ²	2300
5.	Оценка расхождения P и $P_{\text{кад}}$ ($P - P_{\text{кад}}$), м ²	1871
6.	Предельные минимальный и максимальный размеры земельного участка ($P_{\text{мин}}$ и $P_{\text{макс}}$), м ²	-
7.	Вид (виды) разрешенного использования	-
7.1.	Дополнительные сведения об использовании земельного участка	-
8.	Кадастровый или иной государственный учетный номер (инвентарный) здания, сооружения, объекта незавершенного строительства, расположенного на земельном участке	18:03:020001:1139

3. Сведения о характеристиках уточняемого земельного участка с кадастровым номером 18:03:020001:134 :

№ п/п	Наименование характеристики земельного участка	Значение характеристики
1	2	3
9.	Сведения о земельных участках (землях общего пользования, территории общего пользования), посредством которых обеспечивается доступ	Земли общего пользования
10.	Иные сведения	Согласно Правилам землепользования и застройки муниципального образования «Волипельгинское» Вавожского района Удмуртской Республики, утвержденных решением Сессии Совета депутатов МО «Волипельгинское» от 30.09.2013г. № 1, Распоряжения Правительства УР от 28.11.2016г. № 1561-р, уточняемый земельный участок расположен в зоне Ж1 (минимальный размер – 600 кв.м., максимальный размер – 3000 кв.)

4. Пояснения к сведениям об уточняемом земельном участке с кадастровым номером 18:03:020001:134 :

1.	-

Сведения об уточняемых земельных участках

1. Сведения о характерных точках границы уточняемого земельного участка с кадастровым номером 18:03:020001:131 :

Система координат

Зона № -

Обозначение характерных точек границ	Координаты, м				Метод определения координат	Формулы, примененные для расчета средней квадратической погрешности определения координат характерных точек границ (Mt), с подставленными в такие формулы значениями и итоговые (вычисленные) значения Mt, м	Описание закрепления точки
	содержатся в Едином государственном реестре недвижимости		определены в результате выполнения комплексных кадастровых работ				
	X	Y	X	Y			
1	2	3	4	5	6	7	8
н1У	-	-	370756.55	2141134.16	Метод спутниковых геодезических измерений (определений)		-
н2У	-	-	370765.68	2141135.23	Метод спутниковых геодезических измерений (определений)		-
н3У	-	-	370769.71	2141159.27	Метод спутниковых геодезических измерений (определений)		-
н4У	-	-	370762.88	2141160.81	Метод спутниковых геодезических измерений (определений)		-
н5У	-	-	370758.65	2141161.64	Метод спутниковых геодезических измерений (определений)		-
н6У	-	-	370757.50	2141162.55	Метод спутниковых геодезических измерений (определений)		-

1. Сведения о характерных точках границы уточняемого земельного участка с кадастровым номером 18:03:020001:131 :							
Система координат							Зона № -
Обозначение характерных точек границ	Координаты, м				Метод определения координат	Формулы, примененные для расчета средней квадратической погрешности определения координат характерных точек границ (Mt), с подставленными в такие формулы значениями и итоговые (вычисленные) значения Mt, м	Описание закрепления точки
	содержатся в Едином государственном реестре недвижимости		определены в результате выполнения комплексных кадастровых работ				
	X	Y	X	Y			
1	2	3	4	5	6	7	8
н7У	-	-	370749.99	2141165.16	Метод спутниковых геодезических измерений (определений)		-
н8У	-	-	370750.15	2141165.88	Метод спутниковых геодезических измерений (определений)		-
н9У	-	-	370744.21	2141167.10	Метод спутниковых геодезических измерений (определений)		-
н10У	-	-	370736.08	2141168.38	Метод спутниковых геодезических измерений (определений)		-
н11У	-	-	370733.80	2141159.79	Метод спутниковых геодезических измерений (определений)		-
н12У	-	-	370728.99	2141161.12	Метод спутниковых геодезических измерений (определений)		-

1. Сведения о характерных точках границы уточняемого земельного участка с кадастровым номером 18:03:020001:131 :

Система координат					Зона № -		
Обозначение характерных точек границ	Координаты, м				Метод определения координат	Формулы, примененные для расчета средней квадратической погрешности определения координат характерных точек границ (Mt), с подставленными в такие формулы значениями и итоговые (вычисленные) значения Mt, м	Описание закрепления точки
	содержатся в Едином государственном реестре недвижимости		определены в результате выполнения комплексных кадастровых работ				
	X	Y	X	Y			
1	2	3	4	5	6	7	8
н13У	-	-	370723.66	2141140.76	Метод спутниковых геодезических измерений (определений)		-
н1У	-	-	370756.55	2141134.16	Метод спутниковых геодезических измерений (определений)		-

2. Сведения о частях границ уточняемого земельного участка с кадастровым номером 18:03:020001:131 :

Обозначение части границ		Горизонтальное проложение (S), м	Описание прохождения части границ	Сведения о согласовании местоположения границ (согласовано/спорное)
от т.	до т.			
1	2	3	4	5
н1У	н2У	9.19	-	-
н2У	н3У	24.38	-	-
н3У	н4У	7.00	-	-
н4У	н5У	4.31	-	-
н5У	н6У	1.47	-	-
н6У	н7У	7.95	-	-
н7У	н8У	0.74	-	-
н8У	н9У	6.06	-	-
н9У	н10У	8.23	-	-
н10У	н11У	8.89	-	-
н11У	н12У	4.99	-	-
н12У	н13У	21.05	-	-
н13У	н1У	33.55	-	-

3. Сведения о характеристиках уточняемого земельного участка с кадастровым номером 18:03:020001:131 :		
№ п/п	Наименование характеристики земельного участка	Значение характеристики
1	2	3
1.	Адрес земельного участка	Российская Федерация, Удмуртская Республика, район Вавожский, село Волипельга, улица Набережная, дом 20
1.1.	Сведения о местоположении земельного участка (при отсутствии адреса) в структурированном в соответствии с федеральной информационной адресной системой виде	-
1.2.	Дополнительные сведения о местоположении земельного участка	-
2.	Площадь земельного участка \pm величина погрешности определения (вычисления) площади ($P \pm \Delta P$), м ²	1124 \pm 12
3.	Формула, примененная для вычисления предельной погрешности определения площади земельного участка, с подставленными значениями и итоговые (вычисленные) значения (ΔP), м ²	$\Delta P = 3.5Mt \sqrt{P} = 3.50*0.1*\sqrt{1124}=12$
4.	Площадь земельного участка согласно сведениям Единого государственного реестра недвижимости ($P_{кад}$), м ²	2300
5.	Оценка расхождения P и $P_{кад}$ ($P - P_{кад}$), м ²	1176
6.	Предельные минимальный и максимальный размеры земельного участка ($P_{мин}$ и $P_{макс}$), м ²	- -
7.	Вид (виды) разрешенного использования	-
7.1.	Дополнительные сведения об использовании земельного участка	-
8.	Кадастровый или иной государственный учетный номер (инвентарный) здания, сооружения, объекта незавершенного строительства, расположенного на земельном участке	18:03:020001:1192
9.	Сведения о земельных участках (землях общего пользования, территории общего пользования), посредством которых обеспечивается доступ	Земли общего пользования
10.	Иные сведения	Согласно Правилам землепользования и застройки муниципального образования «Волипельгинское» Вавожского района Удмуртской Республики, утвержденных решением Сессии Совета депутатов МО «Волипельгинское» от 30.09.2013г. № 1, Распоряжения Правительства УР от 28.11.2016г. № 1561-р, уточняемый земельный участок расположен в зоне Ж1 (минимальный размер – 600 кв.м., максимальный размер – 3000 кв.)
4. Пояснения к сведениям об уточняемом земельном участке с кадастровым номером 18:03:020001:131 :		
1.	-	

Сведения об уточняемых земельных участках

1. Сведения о характерных точках границы уточняемого земельного участка с кадастровым номером 18:03:020001:741 :

Система координат					Зона № -		
Обозначение характерных точек границ	Координаты, м				Метод определения координат	Формулы, примененные для расчета средней квадратической погрешности определения координат характерных точек границ (Mt), с подставленными в такие формулы значениями и итоговые (вычисленные) значения Mt, м	Описание закрепления точки
	содержатся в Едином государственном реестре недвижимости		определены в результате выполнения комплексных кадастровых работ				
	X	Y	X	Y			
1	2	3	4	5	6	7	8
н1У	-	-	370785.09	2141118.54	Метод спутниковых геодезических измерений (определений)		-
н2У	-	-	370785.49	2141155.71	Метод спутниковых геодезических измерений (определений)		-
н3У	-	-	370769.71	2141159.27	Метод спутниковых геодезических измерений (определений)		-
н4У	-	-	370765.68	2141135.23	Метод спутниковых геодезических измерений (определений)		-
н5У	-	-	370756.55	2141134.16	Метод спутниковых геодезических измерений (определений)		-
н6У	-	-	370754.88	2141112.61	Метод спутниковых геодезических измерений (определений)		-

1. Сведения о характерных точках границы уточняемого земельного участка с кадастровым номером 18:03:020001:741 :							
Система координат							Зона № -
Обозначение характерных точек границ	Координаты, м				Метод определения координат	Формулы, примененные для расчета средней квадратической погрешности определения координат характерных точек границ (Mt), с подставленными в такие формулы значениями и итоговые (вычисленные) значения Mt, м	Описание закрепления точки
	содержатся в Едином государственном реестре недвижимости		определены в результате выполнения комплексных кадастровых работ				
	X	Y	X	Y			
1	2	3	4	5	6	7	8
н7У	-	-	370764.21	2141112.29	Метод спутниковых геодезических измерений (определений)		-
н1У	-	-	370785.09	2141118.54	Метод спутниковых геодезических измерений (определений)		-
2. Сведения о частях границ уточняемого земельного участка с кадастровым номером 18:03:020001:741 :							
Обозначение части границ		Горизонтальное проложение (S), м	Описание прохождения части границ	Сведения о согласовании местоположения границ (согласовано/спорное)			
от т.	до т.						
1	2	3	4	5			
н1У	н2У	37.17	-	-			
н2У	н3У	16.18	-	-			
н3У	н4У	24.38	-	-			
н4У	н5У	9.19	-	-			
н5У	н6У	21.61	-	-			
н6У	н7У	9.34	-	-			
н7У	н1У	21.80	-	-			
3. Сведения о характеристиках уточняемого земельного участка с кадастровым номером 18:03:020001:741 :							
№ п/п	Наименование характеристики земельного участка			Значение характеристики			
1	2			3			
1.	Адрес земельного участка			Российская Федерация, Удмуртская Республика, район Вавожский, село Волипельга, улица Набережная, дом 22			
1.1.	Сведения о местоположении земельного участка (при отсутствии адреса) в структурированном в соответствии с федеральной информационной адресной системой виде			-			
1.2.	Дополнительные сведения о местоположении земельного участка			-			

3. Сведения о характеристиках уточняемого земельного участка с кадастровым номером 18:03:020001:741 :		
№ п/п	Наименование характеристики земельного участка	Значение характеристики
1	2	3
2.	Площадь земельного участка ± величина погрешности определения (вычисления) площади ($P \pm \Delta P$), м ²	1000 ± 11
3.	Формула, примененная для вычисления предельной погрешности определения площади земельного участка, с подставленными значениями и итоговые (вычисленные) значения (ΔP), м ²	$\Delta P = 3.5M \sqrt{P} = 3.50 * 0.1 * \sqrt{1000} = 11$
4.	Площадь земельного участка согласно сведениям Единого государственного реестра недвижимости ($P_{\text{кад}}$), м ²	1000
5.	Оценка расхождения P и $P_{\text{кад}}$ ($P - P_{\text{кад}}$), м ²	-
6.	Предельные минимальный и максимальный размеры земельного участка ($P_{\text{мин}}$ и $P_{\text{макс}}$), м ²	-
7.	Вид (виды) разрешенного использования	-
7.1.	Дополнительные сведения об использовании земельного участка	-
8.	Кадастровый или иной государственный учетный номер (инвентарный) здания, сооружения, объекта незавершенного строительства, расположенного на земельном участке	-
9.	Сведения о земельных участках (землях общего пользования, территории общего пользования), посредством которых обеспечивается доступ	Земли общего пользования
10.	Иные сведения	Согласно Правилам землепользования и застройки муниципального образования «Волипельгинское» Вавожского района Удмуртской Республики, утвержденных решением Сессии Совета депутатов МО «Волипельгинское» от 30.09.2013г. № 1, Распоряжения Правительства УР от 28.11.2016г. № 1561-р, уточняемый земельный участок расположен в зоне Ж1 (минимальный размер – 600 кв.м., максимальный размер – 3000 кв.)
4. Пояснения к сведениям об уточняемом земельном участке с кадастровым номером 18:03:020001:741 :		
1.	-	

Сведения об уточняемых земельных участках

1. Сведения о характерных точках границы уточняемого земельного участка с кадастровым номером 18:03:020001:742 :

Система координат

Зона № -

Обозначение характерных точек границ	Координаты, м				Метод опреде ления коор динат	Формулы, примененные для расчета средней квадратической погрешности определения координат характерных точек границ (Mt), с подставленными в такие формулы значениями и итоговые (вычисленные) значения Mt, м	Описание закрепле ния точки
	содержатся в Едином государственном реестре недвижимости		определены в результате выполнения комплексных кадастровых работ				
	X	Y	X	Y			
1	2	3	4	5	6	7	8
н1У	-	-	370813.66	2141126.34	Метод спутник овых геодези ческих измерен ий (опреде лений)		-
н2У	-	-	370810.09	2141142.11	Метод спутник овых геодези ческих измерен ий (опреде лений)		-
н3У	-	-	370810.30	2141150.81	Метод спутник овых геодези ческих измерен ий (опреде лений)		-
н4У	-	-	370803.77	2141151.36	Метод спутник овых геодези ческих измерен ий (опреде лений)		-
н5У	-	-	370785.49	2141155.71	Метод спутник овых геодези ческих измерен ий (опреде лений)		-
н6У	-	-	370785.09	2141118.54	Метод спутник овых геодези ческих измерен ий (опреде лений)		-

1. Сведения о характерных точках границы уточняемого земельного участка с кадастровым номером 18:03:020001:742 :							
Система координат						Зона № -	
Обозначение характерных точек границ	Координаты, м				Метод определения координат	Формулы, примененные для расчета средней квадратической погрешности определения координат характерных точек границ (Mt), с подставленными в такие формулы значениями и итоговые (вычисленные) значения Mt, м	Описание закрепления точки
	содержатся в Едином государственном реестре недвижимости		определены в результате выполнения комплексных кадастровых работ				
	X	Y	X	Y			
1	2	3	4	5	6	7	8
н1У	-	-	370813.66	2141126.34	Метод спутниковых геодезических измерений (определений)		-
2. Сведения о частях границ уточняемого земельного участка с кадастровым номером 18:03:020001:742 :							
Обозначение части границ		Горизонтальное проложение (S), м		Описание прохождения части границ	Сведения о согласовании местоположения границ (согласовано/спорное)		
от т.	до т.						
1	2	3		4	5		
н1У	н2У	16.17		-	-		
н2У	н3У	8.70		-	-		
н3У	н4У	6.55		-	-		
н4У	н5У	18.79		-	-		
н5У	н6У	37.17		-	-		
н6У	н1У	29.62		-	-		
3. Сведения о характеристиках уточняемого земельного участка с кадастровым номером 18:03:020001:742 :							
№ п/п	Наименование характеристики земельного участка			Значение характеристики			
1	2			3			
1.	Адрес земельного участка			Российская Федерация, Удмуртская Республика, район Вавожский, село Волипельга, улица Набережная, дом 24			
1.1.	Сведения о местоположении земельного участка (при отсутствии адреса) в структурированном в соответствии с федеральной информационной адресной системой виде			-			
1.2.	Дополнительные сведения о местоположении земельного участка			-			
2.	Площадь земельного участка ± величина погрешности определения (вычисления) площади (P ± ΔP), м2			798 ± 10			
3.	Формула, примененная для вычисления предельной погрешности определения площади земельного участка, с подставленными значениями и итоговые (вычисленные) значения (ΔP), м2			$\Delta P = 3.5Mt \sqrt{P} = 3.50 \cdot 0.1 \cdot \sqrt{798} = 110$			
4.	Площадь земельного участка согласно сведениям Единого государственного реестра недвижимости (Pкад), м2			1500			
5.	Оценка расхождения P и Pкад (P - Pкад), м2			702			

3. Сведения о характеристиках уточняемого земельного участка с кадастровым номером 18:03:020001:742 :		
№ п/п	Наименование характеристики земельного участка	Значение характеристики
1	2	3
6.	Предельные минимальный и максимальный размеры земельного участка (Рмин и Рмакс), м2	- -
7.	Вид (виды) разрешенного использования	-
7.1.	Дополнительные сведения об использовании земельного участка	-
8.	Кадастровый или иной государственный учетный номер (инвентарный) здания, сооружения, объекта незавершенного строительства, расположенного на земельном участке	-
9.	Сведения о земельных участках (землях общего пользования, территории общего пользования), посредством которых обеспечивается доступ	Земли общего пользования
10.	Иные сведения	Согласно Правилам землепользования и застройки муниципального образования «Волипельгинское» Вавожского района Удмуртской Республики, утвержденных решением Сессии Совета депутатов МО «Волипельгинское» от 30.09.2013г. № 1, Распоряжения Правительства УР от 28.11.2016г. № 1561-р, уточняемый земельный участок расположен в зоне Ж1 (минимальный размер – 600 кв.м., максимальный размер – 3000 кв.)
4. Пояснения к сведениям об уточняемом земельном участке с кадастровым номером 18:03:020001:742 :		
1.	-	

Сведения об уточняемых земельных участках

1. Сведения о характерных точках границы уточняемого земельного участка с кадастровым номером 18:03:020001:933 :

Система координат

Зона № -

Обозначение характерных точек границ	Координаты, м				Метод опреде ления коор динат	Формулы, примененные для расчета средней квадратической погрешности определения координат характерных точек границ (Mt), с подставленными в такие формулы значениями и итоговые (вычисленные) значения Mt, м	Описание закрепле ния точки
	содержатся в Едином государственном реестре недвижимости		определены в результате выполнения комплексных кадастровых работ				
	X	Y	X	Y			
1	2	3	4	5	6	7	8
н1У	-	-	370750.98	2141220.64	Метод спутник овых геодези ческих измерен ий (опреде лений)		-
н2У	-	-	370763.83	2141217.01	Метод спутник овых геодези ческих измерен ий (опреде лений)		-
н3У	-	-	370781.23	2141212.34	Метод спутник овых геодези ческих измерен ий (опреде лений)		-
н4У	-	-	370814.88	2141205.82	Метод спутник овых геодези ческих измерен ий (опреде лений)		-
н5У	-	-	370819.18	2141205.18	Метод спутник овых геодези ческих измерен ий (опреде лений)		-
н6У	-	-	370825.74	2141238.28	Метод спутник овых геодези ческих измерен ий (опреде лений)		-

1. Сведения о характерных точках границы уточняемого земельного участка с кадастровым номером 18:03:020001:933 :							
Система координат						Зона № -	
Обозначение характерных точек границ	Координаты, м				Метод определения координат	Формулы, примененные для расчета средней квадратической погрешности определения координат характерных точек границ (Mt), с подставленными в такие формулы значениями и итоговые (вычисленные) значения Mt, м	Описание закрепления точки
	содержатся в Едином государственном реестре недвижимости		определены в результате выполнения комплексных кадастровых работ				
	X	Y	X	Y			
1	2	3	4	5	6	7	8
н7У	-	-	370821.24	2141239.62	Метод спутниковых геодезических измерений (определений)		-
н8У	-	-	370758.76	2141258.29	Метод спутниковых геодезических измерений (определений)		-
н1У	-	-	370750.98	2141220.64	Метод спутниковых геодезических измерений (определений)		-
2. Сведения о частях границ уточняемого земельного участка с кадастровым номером 18:03:020001:933 :							
Обозначение части границ		Горизонтальное проложение (S), м	Описание прохождения части границ	Сведения о согласовании местоположения границ (согласовано/спорное)			
от т.	до т.						
1	2	3	4	5			
н1У	н2У	13.35	-	-			
н2У	н3У	18.02	-	-			
н3У	н4У	34.28	-	-			
н4У	н5У	4.35	-	-			
н5У	н6У	33.74	-	-			
н6У	н7У	4.70	-	-			
н7У	н8У	65.21	-	-			
н8У	н1У	38.45	-	-			

3. Сведения о характеристиках уточняемого земельного участка с кадастровым номером 18:03:020001:933 :		
№ п/п	Наименование характеристики земельного участка	Значение характеристики
1	2	3
1.	Адрес земельного участка	Российская Федерация, Удмуртская Республика, район Вавожский, село Волипельга, улица Набережная, дом 16
1.1.	Сведения о местоположении земельного участка (при отсутствии адреса) в структурированном в соответствии с федеральной информационной адресной системой виде	-
1.2.	Дополнительные сведения о местоположении земельного участка	-
2.	Площадь земельного участка \pm величина погрешности определения (вычисления) площади ($P \pm \Delta P$), м ²	2572 \pm 18
3.	Формула, примененная для вычисления предельной погрешности определения площади земельного участка, с подставленными значениями и итоговые (вычисленные) значения (ΔP), м ²	$\Delta P = 3.5Mt \sqrt{P} = 3.50*0.1*\sqrt{2572}=18$
4.	Площадь земельного участка согласно сведениям Единого государственного реестра недвижимости ($P_{кад}$), м ²	2572
5.	Оценка расхождения P и $P_{кад}$ ($P - P_{кад}$), м ²	-
6.	Предельные минимальный и максимальный размеры земельного участка ($P_{мин}$ и $P_{макс}$), м ²	- -
7.	Вид (виды) разрешенного использования	-
7.1.	Дополнительные сведения об использовании земельного участка	-
8.	Кадастровый или иной государственный учетный номер (инвентарный) здания, сооружения, объекта незавершенного строительства, расположенного на земельном участке	-
9.	Сведения о земельных участках (землях общего пользования, территории общего пользования), посредством которых обеспечивается доступ	Земли общего пользования
10.	Иные сведения	Согласно Правилам землепользования и застройки муниципального образования «Волипельгинское» Вавожского района Удмуртской Республики, утвержденных решением Сессии Совета депутатов МО «Волипельгинское» от 30.09.2013г. № 1, Распоряжения Правительства УР от 28.11.2016г. № 1561-р, уточняемый земельный участок расположен в зоне Ж1 (минимальный размер – 600 кв.м., максимальный размер – 3000 кв.)
4. Пояснения к сведениям об уточняемом земельном участке с кадастровым номером 18:03:020001:933 :		
1.	-	

Сведения об уточняемых земельных участках

1. Сведения о характерных точках границы уточняемого земельного участка с кадастровым номером 18:03:020001:735 :

Система координат

Зона № -

Обозначение характерных точек границ	Координаты, м				Метод опреде ления коор динат	Формулы, примененные для расчета средней квадратической погрешности определения координат характерных точек границ (Mt), с подставленными в такие формулы значениями и итоговые (вычисленные) значения Mt, м	Описание закрепле ния точки
	содержатся в Едином государственном реестре недвижимости		определены в результате выполнения комплексных кадастровых работ				
	X	Y	X	Y			
1	2	3	4	5	6	7	8
н1У	-	-	370769.71	2141313.50	Метод спутник овых геодези ческих измерен ий (опреде лений)		-
н2У	-	-	370773.91	2141312.35	Метод спутник овых геодези ческих измерен ий (опреде лений)		-
н3У	-	-	370781.58	2141310.33	Метод спутник овых геодези ческих измерен ий (опреде лений)		-
н4У	-	-	370883.92	2141284.78	Метод спутник овых геодези ческих измерен ий (опреде лений)		-
н5У	-	-	370897.04	2141339.67	Метод спутник овых геодези ческих измерен ий (опреде лений)		-
н6У	-	-	370866.28	2141347.72	Метод спутник овых геодези ческих измерен ий (опреде лений)		-

1. Сведения о характерных точках границы уточняемого земельного участка с кадастровым номером 18:03:020001:735 :							
Система координат							Зона № -
Обозначение характерных точек границ	Координаты, м				Метод определения координат	Формулы, примененные для расчета средней квадратической погрешности определения координат характерных точек границ (Mt), с подставленными в такие формулы значениями и итоговые (вычисленные) значения Mt, м	Описание закрепления точки
	содержатся в Едином государственном реестре недвижимости		определены в результате выполнения комплексных кадастровых работ				
	X	Y	X	Y			
1	2	3	4	5	6	7	8
н7У	-	-	370857.14	2141308.63	Метод спутниковых геодезических измерений (определений)		-
н8У	-	-	370834.79	2141314.32	Метод спутниковых геодезических измерений (определений)		-
н9У	-	-	370773.23	2141328.55	Метод спутниковых геодезических измерений (определений)		-
н10У	-	-	370771.12	2141319.59	Метод спутниковых геодезических измерений (определений)		-
н1У	-	-	370769.71	2141313.50	Метод спутниковых геодезических измерений (определений)		-
2. Сведения о частях границ уточняемого земельного участка с кадастровым номером 18:03:020001:735 :							
Обозначение части границ		Горизонтальное проложение (S), м	Описание прохождения части границ	Сведения о согласовании местоположения границ (согласовано/спорное)			
от т.	до т.						
1	2	3	4	5			
н1У	н2У	4.35	-	-			
н2У	н3У	7.93	-	-			

2. Сведения о частях границ уточняемого земельного участка с кадастровым номером 18:03:020001:735 :

Обозначение части границ		Горизонтальное проложение (S), м	Описание прохождения части границ	Сведения о согласовании местоположения границ (согласовано/спорное)
от т.	до т.			
1	2	3	4	5
н3У	н4У	105.48	-	-
н4У	н5У	56.44	-	-
н5У	н6У	31.80	-	-
н6У	н7У	40.14	-	-
н7У	н8У	23.06	-	-
н8У	н9У	63.18	-	-
н9У	н10У	9.21	-	-
н10У	н1У	6.25	-	-

3. Сведения о характеристиках уточняемого земельного участка с кадастровым номером 18:03:020001:735 :

№ п/п	Наименование характеристики земельного участка	Значение характеристики
1	2	3
1.	Адрес земельного участка	Российская Федерация, Удмуртская Республика, район Вавожский, село Волипельга, улица Набережная, дом 12, квартира 1
1.1.	Сведения о местоположении земельного участка (при отсутствии адреса) в структурированном в соответствии с федеральной информационной адресной системой виде	-
1.2.	Дополнительные сведения о местоположении земельного участка	-
2.	Площадь земельного участка ± величина погрешности определения (вычисления) площади ($P \pm \Delta P$), м ²	3200 ± 19
3.	Формула, примененная для вычисления предельной погрешности определения площади земельного участка, с подставленными значениями и итоговые (вычисленные) значения (ΔP), м ²	$\Delta P = 3.5Mt \sqrt{P} = 3.50*0.1*\sqrt{3100}=19$
4.	Площадь земельного участка согласно сведениям Единого государственного реестра недвижимости (Ркад), м ²	3200
5.	Оценка расхождения P и Ркад (P - Ркад), м ²	-
6.	Предельные минимальный и максимальный размеры земельного участка (Рмин и Рмакс), м ²	-
7.	Вид (виды) разрешенного использования	-
7.1.	Дополнительные сведения об использовании земельного участка	-
8.	Кадастровый или иной государственный учетный номер (инвентарный) здания, сооружения, объекта незавершенного строительства, расположенного на земельном участке	-
9.	Сведения о земельных участках (землях общего пользования, территории общего пользования), посредством которых обеспечивается доступ	Земли общего пользования

3. Сведения о характеристиках уточняемого земельного участка с кадастровым номером 18:03:020001:735 :

№ п/п	Наименование характеристики земельного участка	Значение характеристики
1	2	3
10.	Иные сведения	Согласно Правилам землепользования и застройки муниципального образования «Волипельгинское» Вавожского района Удмуртской Республики, утвержденных решением Сессии Совета депутатов МО «Волипельгинское» от 30.09.2013г. № 1, Распоряжения Правительства УР от 28.11.2016г. № 1561-р, уточняемый земельный участок расположен в зоне Ж1 (минимальный размер – 600 кв.м., максимальный размер – 3000 кв.)

4. Пояснения к сведениям об уточняемом земельном участке с кадастровым номером 18:03:020001:735 :

1.	-
----	---

Сведения об уточняемых земельных участках

1. Сведения о характерных точках границы уточняемого земельного участка с кадастровым номером 18:03:020001:736 :

Система координат

Зона № -

Обозначение характерных точек границ	Координаты, м				Метод определения координат	Формулы, примененные для расчета средней квадратической погрешности определения координат характерных точек границ (Mt), с подставленными в такие формулы значениями и итоговые (вычисленные) значения Mt, м	Описание закрепления точки
	содержатся в Едином государственном реестре недвижимости		определены в результате выполнения комплексных кадастровых работ				
	X	Y	X	Y			
1	2	3	4	5	6	7	8
н1У	-	-	370769.71	2141313.50	Метод спутниковых геодезических измерений (определений)		-
н2У	-	-	370764.06	2141291.03	Метод спутниковых геодезических измерений (определений)		-
н3У	-	-	370800.20	2141280.24	Метод спутниковых геодезических измерений (определений)		-
н4У	-	-	370790.55	2141248.76	Метод спутниковых геодезических измерений (определений)		-
н5У	-	-	370825.74	2141238.28	Метод спутниковых геодезических измерений (определений)		-
н6У	-	-	370844.40	2141294.63	Метод спутниковых геодезических измерений (определений)		-

1. Сведения о характерных точках границы уточняемого земельного участка с кадастровым номером 18:03:020001:736 :							
Система координат						Зона № -	
Обозначение характерных точек границ	Координаты, м				Метод определения координат	Формулы, примененные для расчета средней квадратической погрешности определения координат характерных точек границ (Mt), с подставленными в такие формулы значениями и итоговые (вычисленные) значения Mt, м	Описание закрепления точки
	содержатся в Едином государственном реестре недвижимости		определены в результате выполнения комплексных кадастровых работ				
	X	Y	X	Y			
1	2	3	4	5	6	7	8
н7У	-	-	370781.58	2141310.33	Метод спутниковых геодезических измерений (определений)		-
н8У	-	-	370773.91	2141312.35	Метод спутниковых геодезических измерений (определений)		-
н1У	-	-	370769.71	2141313.50	Метод спутниковых геодезических измерений (определений)		-
2. Сведения о частях границ уточняемого земельного участка с кадастровым номером 18:03:020001:736 :							
Обозначение части границ		Горизонтальное проложение (S), м		Описание прохождения части границ	Сведения о согласовании местоположения границ (согласовано/спорное)		
от т.	до т.						
1	2	3		4	5		
н1У	н2У	23.17		-	-		
н2У	н3У	37.72		-	-		
н3У	н4У	32.93		-	-		
н4У	н5У	36.72		-	-		
н5У	н6У	59.36		-	-		
н6У	н7У	64.75		-	-		
н7У	н8У	7.93		-	-		
н8У	н1У	4.35		-	-		

3. Сведения о характеристиках уточняемого земельного участка с кадастровым номером 18:03:020001:736 :		
№ п/п	Наименование характеристики земельного участка	Значение характеристики
1	2	3
1.	Адрес земельного участка	Российская Федерация, Удмуртская Республика, район Вавожский, село Волипельга, улица Набережная, дом 12, квартира 2
1.1.	Сведения о местоположении земельного участка (при отсутствии адреса) в структурированном в соответствии с федеральной информационной адресной системой виде	-
1.2.	Дополнительные сведения о местоположении земельного участка	-
2.	Площадь земельного участка ± величина погрешности определения (вычисления) площади ($P \pm \Delta P$), м ²	3100 ± 19
3.	Формула, примененная для вычисления предельной погрешности определения площади земельного участка, с подставленными значениями и итоговые (вычисленные) значения (ΔP), м ²	$\Delta P = 3.5Mt \sqrt{P} = 3.50*0.1*\sqrt{3100}=19$
4.	Площадь земельного участка согласно сведениям Единого государственного реестра недвижимости (Ркад), м ²	3200
5.	Оценка расхождения Р и Ркад (Р - Ркад), м ²	100
6.	Предельные минимальный и максимальный размеры земельного участка (Рмин и Рмакс), м ²	- -
7.	Вид (виды) разрешенного использования	-
7.1.	Дополнительные сведения об использовании земельного участка	-
8.	Кадастровый или иной государственный учетный номер (инвентарный) здания, сооружения, объекта незавершенного строительства, расположенного на земельном участке	-
9.	Сведения о земельных участках (землях общего пользования, территории общего пользования), посредством которых обеспечивается доступ	Земли общего пользования
10.	Иные сведения	Согласно Правилам землепользования и застройки муниципального образования «Волипельгинское» Вавожского района Удмуртской Республики, утвержденных решением Сессии Совета депутатов МО «Волипельгинское» от 30.09.2013г. № 1, Распоряжения Правительства УР от 28.11.2016г. № 1561-р, уточняемый земельный участок расположен в зоне Ж1 (минимальный размер – 600 кв.м., максимальный размер – 3000 кв.)
4. Пояснения к сведениям об уточняемом земельном участке с кадастровым номером 18:03:020001:736 :		
1.	-	

Сведения об уточняемых земельных участках

1. Сведения о характерных точках границы уточняемого земельного участка с кадастровым номером 18:03:020001:734 :

Система координат

Зона № -

Обозначение характерных точек границ	Координаты, м				Метод определения координат	Формулы, примененные для расчета средней квадратической погрешности определения координат характерных точек границ (Mt), с подставленными в такие формулы значениями и итоговые (вычисленные) значения Mt, м	Описание закрепления точки
	содержатся в Едином государственном реестре недвижимости		определены в результате выполнения комплексных кадастровых работ				
	X	Y	X	Y			
1	2	3	4	5	6	7	8
н1У	-	-	370773.23	2141328.55	Метод спутниковых геодезических измерений (определений)		-
н2У	-	-	370834.79	2141314.32	Метод спутниковых геодезических измерений (определений)		-
н3У	-	-	370857.14	2141308.63	Метод спутниковых геодезических измерений (определений)		-
н4У	-	-	370866.28	2141347.72	Метод спутниковых геодезических измерений (определений)		-
н5У	-	-	370843.33	2141354.50	Метод спутниковых геодезических измерений (определений)		-
н6У	-	-	370781.00	2141367.65	Метод спутниковых геодезических измерений (определений)		-

1. Сведения о характерных точках границы уточняемого земельного участка с кадастровым номером 18:03:020001:734 :

Система координат					Зона № -		
Обозначение характерных точек границ	Координаты, м				Метод определения координат	Формулы, примененные для расчета средней квадратической погрешности определения координат характерных точек границ (Mt), с подставленными в такие формулы значениями и итоговые (вычисленные) значения Mt, м	Описание закрепления точки
	содержатся в Едином государственном реестре недвижимости		определены в результате выполнения комплексных кадастровых работ				
	X	Y	X	Y			
1	2	3	4	5	6	7	8
н7У	-	-	370776.11	2141348.16	Метод спутниковых геодезических измерений (определений)		-
н8У	-	-	370783.59	2141346.61	Метод спутниковых геодезических измерений (определений)		-
н9У	-	-	370782.63	2141342.47	Метод спутниковых геодезических измерений (определений)		-
н10У	-	-	370776.58	2141344.03	Метод спутниковых геодезических измерений (определений)		-
н1У	-	-	370773.23	2141328.55	Метод спутниковых геодезических измерений (определений)		-

2. Сведения о частях границ уточняемого земельного участка с кадастровым номером 18:03:020001:734 :

Обозначение части границ		Горизонтальное проложение (S), м	Описание прохождения части границ	Сведения о согласовании местоположения границ (согласовано/спорное)
от т.	до т.			
1	2	3	4	5
н1У	н2У	63.18	-	-
н2У	н3У	23.06	-	-

2. Сведения о частях границ уточняемого земельного участка с кадастровым номером 18:03:020001:734 :				
Обозначение части границ		Горизонтальное проложение (S), м	Описание прохождения части границ	Сведения о согласовании местоположения границ (согласовано/спорное)
от т.	до т.			
1	2	3	4	5
н3У	н4У	40.14	-	-
н4У	н5У	23.93	-	-
н5У	н6У	63.70	-	-
н6У	н7У	20.09	-	-
н7У	н8У	7.64	-	-
н8У	н9У	4.25	-	-
н9У	н10У	6.25	-	-
н10У	н1У	15.84	-	-

3. Сведения о характеристиках уточняемого земельного участка с кадастровым номером 18:03:020001:734 :		
№ п/п	Наименование характеристики земельного участка	Значение характеристики
1	2	3
1.	Адрес земельного участка	Российская Федерация, Удмуртская Республика, район Вавожский, село Волипельга, улица Набережная, дом 10
1.1.	Сведения о местоположении земельного участка (при отсутствии адреса) в структурированном в соответствии с федеральной информационной адресной системой виде	-
1.2.	Дополнительные сведения о местоположении земельного участка	-
2.	Площадь земельного участка \pm величина погрешности определения (вычисления) площади ($P \pm \Delta P$), м ²	3500 \pm 21
3.	Формула, примененная для вычисления предельной погрешности определения площади земельного участка, с подставленными значениями и итоговые (вычисленные) значения (ΔP), м ²	$\Delta P = 3.5Mt \sqrt{P} = 3.50*0.1*\sqrt{3500}=21$
4.	Площадь земельного участка согласно сведениям Единого государственного реестра недвижимости ($P_{\text{кад}}$), м ²	3500
5.	Оценка расхождения P и $P_{\text{кад}}$ ($P - P_{\text{кад}}$), м ²	-
6.	Предельные минимальный и максимальный размеры земельного участка ($P_{\text{мин}}$ и $P_{\text{макс}}$), м ²	-
7.	Вид (виды) разрешенного использования	-
7.1.	Дополнительные сведения об использовании земельного участка	-
8.	Кадастровый или иной государственный учетный номер (инвентарный) здания, сооружения, объекта незавершенного строительства, расположенного на земельном участке	-
9.	Сведения о земельных участках (землях общего пользования, территории общего пользования), посредством которых обеспечивается доступ	Земли общего пользования

3. Сведения о характеристиках уточняемого земельного участка с кадастровым номером 18:03:020001:734 :

№ п/п	Наименование характеристики земельного участка	Значение характеристики
1	2	3
10.	Иные сведения	Согласно Правилам землепользования и застройки муниципального образования «Волипельгинское» Вавожского района Удмуртской Республики, утвержденных решением Сессии Совета депутатов МО «Волипельгинское» от 30.09.2013г. № 1, Распоряжения Правительства УР от 28.11.2016г. № 1561-р, уточняемый земельный участок расположен в зоне Ж1 (минимальный размер – 600 кв.м., максимальный размер – 3000 кв.)

4. Пояснения к сведениям об уточняемом земельном участке с кадастровым номером 18:03:020001:734 :

1.	-

Сведения об уточняемых земельных участках

1. Сведения о характерных точках границы уточняемого земельного участка с кадастровым номером 18:03:020001:124 :

Система координат

Зона № -

Обозначение характерных точек границ	Координаты, м				Метод определения координат	Формулы, примененные для расчета средней квадратической погрешности определения координат характерных точек границ (Mt), с подставленными в такие формулы значениями и итоговые (вычисленные) значения Mt, м	Описание закрепления точки
	содержатся в Едином государственном реестре недвижимости		определены в результате выполнения комплексных кадастровых работ				
	X	Y	X	Y			
1	2	3	4	5	6	7	8
н1У	-	-	370781.00	2141367.65	Метод спутниковых геодезических измерений (определений)		-
н2У	-	-	370843.33	2141354.50	Метод спутниковых геодезических измерений (определений)		-
н3У	-	-	370866.28	2141347.72	Метод спутниковых геодезических измерений (определений)		-
н4У	-	-	370897.04	2141339.67	Метод спутниковых геодезических измерений (определений)		-
н5У	-	-	370905.67	2141337.76	Метод спутниковых геодезических измерений (определений)		-
н6У	-	-	370911.83	2141366.24	Метод спутниковых геодезических измерений (определений)		-

1. Сведения о характерных точках границы уточняемого земельного участка с кадастровым номером 18:03:020001:124 :

Система координат					Зона № -		
Обозначение характерных точек границ	Координаты, м				Метод определения координат	Формулы, примененные для расчета средней квадратической погрешности определения координат характерных точек границ (Mt), с подставленными в такие формулы значениями и итоговые (вычисленные) значения Mt, м	Описание закрепления точки
	содержатся в Едином государственном реестре недвижимости		определены в результате выполнения комплексных кадастровых работ				
	X	Y	X	Y			
1	2	3	4	5	6	7	8
н7У	-	-	370908.68	2141367.03	Метод спутниковых геодезических измерений (определений)		-
н8У	-	-	370855.14	2141381.39	Метод спутниковых геодезических измерений (определений)		-
н9У	-	-	370790.86	2141398.63	Метод спутниковых геодезических измерений (определений)		-
н10У	-	-	370788.50	2141397.25	Метод спутниковых геодезических измерений (определений)		-
н11У	-	-	370785.82	2141385.66	Метод спутниковых геодезических измерений (определений)		-
н12У	-	-	370793.60	2141383.52	Метод спутниковых геодезических измерений (определений)		-

1. Сведения о характерных точках границы уточняемого земельного участка с кадастровым номером 18:03:020001:124 :

Система координат					Зона № -		
Обозначение характерных точек границ	Координаты, м				Метод определения координат	Формулы, примененные для расчета средней квадратической погрешности определения границ (Mt), с подставленными в такие формулы значениями и итоговые (вычисленные) значения Mt, м	Описание закрепления точки
	содержатся в Едином государственном реестре недвижимости		определены в результате выполнения комплексных кадастровых работ				
	X	Y	X	Y			
1	2	3	4	5	6	7	8
н13У	-	-	370792.39	2141379.06	Метод спутниковых геодезических измерений (определений)		-
н14У	-	-	370784.36	2141381.08	Метод спутниковых геодезических измерений (определений)		-
н1У	-	-	370781.00	2141367.65	Метод спутниковых геодезических измерений (определений)		-

2. Сведения о частях границ уточняемого земельного участка с кадастровым номером 18:03:020001:124 :

Обозначение части границ		Горизонтальное проложение (S), м	Описание прохождения части границ	Сведения о согласовании местоположения границ (согласовано/спорное)
от т.	до т.			
1	2	3	4	5
н1У	н2У	63.70	-	-
н2У	н3У	23.93	-	-
н3У	н4У	31.80	-	-
н4У	н5У	8.84	-	-
н5У	н6У	29.14	-	-
н6У	н7У	3.25	-	-
н7У	н8У	55.43	-	-
н8У	н9У	66.55	-	-
н9У	н10У	2.73	-	-
н10У	н11У	11.90	-	-
н11У	н12У	8.07	-	-
н12У	н13У	4.62	-	-
н13У	н14У	8.28	-	-

2. Сведения о частях границ уточняемого земельного участка с кадастровым номером 18:03:020001:124 :				
Обозначение части границ		Горизонтальное проложение (S), м	Описание прохождения части границ	Сведения о согласовании местоположения границ (согласовано/спорное)
от т.	до т.			
1	2	3	4	5
н14У	н1У	13.84	-	-
3. Сведения о характеристиках уточняемого земельного участка с кадастровым номером 18:03:020001:124 :				
№ п/п	Наименование характеристики земельного участка	Значение характеристики		
1	2	3		
1.	Адрес земельного участка	Российская Федерация, Удмуртская Республика, район Вавожский, село Волипельга, улица Набережная, дом 8		
1.1.	Сведения о местоположении земельного участка (при отсутствии адреса) в структурированном в соответствии с федеральной информационной адресной системой виде	-		
1.2.	Дополнительные сведения о местоположении земельного участка	-		
2.	Площадь земельного участка ± величина погрешности определения (вычисления) площади (P ± ΔP), м2	3800 ± 22		
3.	Формула, примененная для вычисления предельной погрешности определения площади земельного участка, с подставленными значениями и итоговые (вычисленные) значения (ΔP), м2	$\Delta P = 3.5Mt \sqrt{P} = 3.50 \cdot 0.1 \cdot \sqrt{3800} = 22$		
4.	Площадь земельного участка согласно сведениям Единого государственного реестра недвижимости (Pкад), м2	3800		
5.	Оценка расхождения P и Pкад (P - Pкад), м2	-		
6.	Предельные минимальный и максимальный размеры земельного участка (Pмин и Pмакс), м2	-		
7.	Вид (виды) разрешенного использования	-		
7.1.	Дополнительные сведения об использовании земельного участка	-		
8.	Кадастровый или иной государственный учетный номер (инвентарный) здания, сооружения, объекта незавершенного строительства, расположенного на земельном участке	18:03:020001:1149		
9.	Сведения о земельных участках (землях общего пользования, территории общего пользования), посредством которых обеспечивается доступ	Земли общего пользования		
10.	Иные сведения	Согласно Правилам землепользования и застройки муниципального образования «Волипельгинское» Вавожского района Удмуртской Республики, утвержденных решением Сессии Совета депутатов МО «Волипельгинское» от 30.09.2013г. № 1, Распоряжения Правительства УР от 28.11.2016г. № 1561-р, уточняемый земельный участок расположен в зоне Ж1 (минимальный размер – 600 кв.м., максимальный размер – 3000 кв.)		
4. Пояснения к сведениям об уточняемом земельном участке с кадастровым номером 18:03:020001:124 :				
1.	-			

Сведения об уточняемых земельных участках

1. Сведения о характерных точках границы уточняемого земельного участка с кадастровым номером 18:03:020001:123 :

Система координат

Зона № -

Обозначение характерных точек границ	Координаты, м				Метод определения координат	Формулы, примененные для расчета средней квадратической погрешности определения координат характерных точек границ (Mt), с подставленными в такие формулы значениями и итоговые (вычисленные) значения Mt, м	Описание закрепления точки
	содержатся в Едином государственном реестре недвижимости		определены в результате выполнения комплексных кадастровых работ				
	X	Y	X	Y			
1	2	3	4	5	6	7	8
н1У	-	-	370864.47	2141416.24	Метод спутниковых геодезических измерений (определений)		-
н2У	-	-	370874.49	2141454.31	Метод спутниковых геодезических измерений (определений)		-
н3У	-	-	370846.81	2141461.27	Метод спутниковых геодезических измерений (определений)		-
н4У	-	-	370823.18	2141466.36	Метод спутниковых геодезических измерений (определений)		-
н5У	-	-	370814.60	2141468.25	Метод спутниковых геодезических измерений (определений)		-
н6У	-	-	370807.60	2141469.76	Метод спутниковых геодезических измерений (определений)		-

1. Сведения о характерных точках границы уточняемого земельного участка с кадастровым номером 18:03:020001:123 :

Система координат					Зона № -		
Обозначение характерных точек границ	Координаты, м				Метод определения координат	Формулы, примененные для расчета средней квадратической погрешности определения координат характерных точек границ (Mt), с подставленными в такие формулы значениями и итоговые (вычисленные) значения Mt, м	Описание закрепления точки
	содержатся в Едином государственном реестре недвижимости		определены в результате выполнения комплексных кадастровых работ				
	X	Y	X	Y			
1	2	3	4	5	6	7	8
н7У	-	-	370806.06	2141463.82	Метод спутниковых геодезических измерений (определений)		-
н8У	-	-	370812.33	2141462.26	Метод спутниковых геодезических измерений (определений)		-
н9У	-	-	370812.08	2141461.12	Метод спутниковых геодезических измерений (определений)		-
н10У	-	-	370811.18	2141456.97	Метод спутниковых геодезических измерений (определений)		-
н11У	-	-	370803.38	2141458.31	Метод спутниковых геодезических измерений (определений)		-
н12У	-	-	370797.20	2141434.24	Метод спутниковых геодезических измерений (определений)		-

1. Сведения о характерных точках границы уточняемого земельного участка с кадастровым номером 18:03:020001:123 :

Система координат					Зона № -		
Обозначение характерных точек границ	Координаты, м				Метод определения координат	Формулы, примененные для расчета средней квадратической погрешности определения координат характерных точек границ (Mt), с подставленными в такие формулы значениями и итоговые (вычисленные) значения Mt, м	Описание закрепления точки
	содержатся в Едином государственном реестре недвижимости		определены в результате выполнения комплексных кадастровых работ				
	X	Y	X	Y			
1	2	3	4	5	6	7	8
н13У	-	-	370800.20	2141433.47	Метод спутниковых геодезических измерений (определений)		-
н1У	-	-	370864.47	2141416.24	Метод спутниковых геодезических измерений (определений)		-

2. Сведения о частях границ уточняемого земельного участка с кадастровым номером 18:03:020001:123 :

Обозначение части границ		Горизонтальное проложение (S), м	Описание прохождения части границ	Сведения о согласовании местоположения границ (согласовано/спорное)
от т.	до т.			
1	2	3	4	5
н1У	н2У	39.37	-	-
н2У	н3У	28.54	-	-
н3У	н4У	24.17	-	-
н4У	н5У	8.79	-	-
н5У	н6У	7.16	-	-
н6У	н7У	6.14	-	-
н7У	н8У	6.46	-	-
н8У	н9У	1.17	-	-
н9У	н10У	4.25	-	-
н10У	н11У	7.91	-	-
н11У	н12У	24.85	-	-
н12У	н13У	3.10	-	-
н13У	н1У	66.54	-	-

3. Сведения о характеристиках уточняемого земельного участка с кадастровым номером 18:03:020001:123 :		
№ п/п	Наименование характеристики земельного участка	Значение характеристики
1	2	3
1.	Адрес земельного участка	Российская Федерация, Удмуртская Республика, район Вавожский, село Волипельга, улица Набережная, дом 4
1.1.	Сведения о местоположении земельного участка (при отсутствии адреса) в структурированном в соответствии с федеральной информационной адресной системой виде	-
1.2.	Дополнительные сведения о местоположении земельного участка	-
2.	Площадь земельного участка \pm величина погрешности определения (вычисления) площади ($P \pm \Delta P$), м ²	2627 \pm 18
3.	Формула, примененная для вычисления предельной погрешности определения площади земельного участка, с подставленными значениями и итоговые (вычисленные) значения (ΔP), м ²	$\Delta P = 3.5Mt \sqrt{P} = 3.50*0.1*\sqrt{2627}=18$
4.	Площадь земельного участка согласно сведениям Единого государственного реестра недвижимости ($P_{кад}$), м ²	2700
5.	Оценка расхождения P и $P_{кад}$ ($P - P_{кад}$), м ²	73
6.	Предельные минимальный и максимальный размеры земельного участка ($P_{мин}$ и $P_{макс}$), м ²	- -
7.	Вид (виды) разрешенного использования	-
7.1.	Дополнительные сведения об использовании земельного участка	-
8.	Кадастровый или иной государственный учетный номер (инвентарный) здания, сооружения, объекта незавершенного строительства, расположенного на земельном участке	18:03:020001:1124
9.	Сведения о земельных участках (землях общего пользования, территории общего пользования), посредством которых обеспечивается доступ	Земли общего пользования
10.	Иные сведения	Согласно Правилам землепользования и застройки муниципального образования «Волипельгинское» Вавожского района Удмуртской Республики, утвержденных решением Сессии Совета депутатов МО «Волипельгинское» от 30.09.2013г. № 1, Распоряжения Правительства УР от 28.11.2016г. № 1561-р, уточняемый земельный участок расположен в зоне Ж1 (минимальный размер – 600 кв.м., максимальный размер – 3000 кв.)
4. Пояснения к сведениям об уточняемом земельном участке с кадастровым номером 18:03:020001:123 :		
1.	-	

Сведения об уточняемых земельных участках

1. Сведения о характерных точках границы уточняемого земельного участка с кадастровым номером 18:03:020001:756 :

Система координат

Зона № -

Обозначение характерных точек границ	Координаты, м				Метод определения координат	Формулы, примененные для расчета средней квадратической погрешности определения координат характерных точек границ (Mt), с подставленными в такие формулы значениями и итоговые (вычисленные) значения Mt, м	Описание закрепления точки
	содержатся в Едином государственном реестре недвижимости		определены в результате выполнения комплексных кадастровых работ				
	X	Y	X	Y			
1	2	3	4	5	6	7	8
н1У	-	-	370795.18	2141487.27	Метод спутниковых геодезических измерений (определений)		-
н2У	-	-	370796.43	2141493.69	Метод спутниковых геодезических измерений (определений)		-
н3У	-	-	370797.87	2141502.21	Метод спутниковых геодезических измерений (определений)		-
н4У	-	-	370799.36	2141508.27	Метод спутниковых геодезических измерений (определений)		-
н5У	-	-	370795.72	2141508.94	Метод спутниковых геодезических измерений (определений)		-
н6У	-	-	370789.83	2141509.53	Метод спутниковых геодезических измерений (определений)		-

1. Сведения о характерных точках границы уточняемого земельного участка с кадастровым номером 18:03:020001:756 :							
Система координат							Зона № -
Обозначение характерных точек границ	Координаты, м				Метод определения координат	Формулы, примененные для расчета средней квадратической погрешности определения координат характерных точек границ (Mt), с подставленными в такие формулы значениями и итоговые (вычисленные) значения Mt, м	Описание закрепления точки
	содержатся в Едином государственном реестре недвижимости		определены в результате выполнения комплексных кадастровых работ				
	X	Y	X	Y			
1	2	3	4	5	6	7	8
н7У	-	-	370786.15	2141510.12	Метод спутниковых геодезических измерений (определений)		-
н8У	-	-	370769.42	2141511.00	Метод спутниковых геодезических измерений (определений)		-
н9У	-	-	370769.68	2141491.48	Метод спутниковых геодезических измерений (определений)		-
н10У	-	-	370779.67	2141489.86	Метод спутниковых геодезических измерений (определений)		-
н1У	-	-	370795.18	2141487.27	Метод спутниковых геодезических измерений (определений)		-
2. Сведения о частях границ уточняемого земельного участка с кадастровым номером 18:03:020001:756 :							
Обозначение части границ		Горизонтальное проложение (S), м	Описание прохождения части границ	Сведения о согласовании местоположения границ (согласовано/спорное)			
от т.	до т.						
1	2	3	4	5			
н1У	н2У	6.54	-	-			
н2У	н3У	8.64	-	-			

2. Сведения о частях границ уточняемого земельного участка с кадастровым номером 18:03:020001:756 :

Обозначение части границ		Горизонтальное проложение (S), м	Описание прохождения части границ	Сведения о согласовании местоположения границ (согласовано/спорное)
от т.	до т.			
1	2	3	4	5
н3У	н4У	6.24	-	-
н4У	н5У	3.70	-	-
н5У	н6У	5.92	-	-
н6У	н7У	3.73	-	-
н7У	н8У	16.75	-	-
н8У	н9У	19.52	-	-
н9У	н10У	10.12	-	-
н10У	н1У	15.72	-	-

3. Сведения о характеристиках уточняемого земельного участка с кадастровым номером 18:03:020001:756 :

№ п/п	Наименование характеристики земельного участка	Значение характеристики
1	2	3
1.	Адрес земельного участка	Российская Федерация, Удмуртская Республика, район Вавожский, село Волипельга, улица Набережная, дом 1
1.1.	Сведения о местоположении земельного участка (при отсутствии адреса) в структурированном в соответствии с федеральной информационной адресной системой виде	-
1.2.	Дополнительные сведения о местоположении земельного участка	-
2.	Площадь земельного участка \pm величина погрешности определения (вычисления) площади ($P \pm \Delta P$), м ²	576 \pm 8
3.	Формула, примененная для вычисления предельной погрешности определения площади земельного участка, с подставленными значениями и итоговые (вычисленные) значения (ΔP), м ²	$\Delta P = 3.5Mt \sqrt{P} = 3.50*0.1*\sqrt{576}=8$
4.	Площадь земельного участка согласно сведениям Единого государственного реестра недвижимости ($P_{\text{кад}}$), м ²	1700
5.	Оценка расхождения P и $P_{\text{кад}}$ ($P - P_{\text{кад}}$), м ²	1124
6.	Предельные минимальный и максимальный размеры земельного участка ($P_{\text{мин}}$ и $P_{\text{макс}}$), м ²	- -
7.	Вид (виды) разрешенного использования	-
7.1.	Дополнительные сведения об использовании земельного участка	-
8.	Кадастровый или иной государственный учетный номер (инвентарный) здания, сооружения, объекта незавершенного строительства, расположенного на земельном участке	-
9.	Сведения о земельных участках (землях общего пользования, территории общего пользования), посредством которых обеспечивается доступ	Земли общего пользования

3. Сведения о характеристиках уточняемого земельного участка с кадастровым номером 18:03:020001:756 :

№ п/п	Наименование характеристики земельного участка	Значение характеристики
1	2	3
10.	Иные сведения	Согласно Правилам землепользования и застройки муниципального образования «Волипельгинское» Вавожского района Удмуртской Республики, утвержденных решением Сессии Совета депутатов МО «Волипельгинское» от 30.09.2013г. № 1, Распоряжения Правительства УР от 28.11.2016г. № 1561-р, уточняемый земельный участок расположен в зоне Ж1 (минимальный размер – 600 кв.м., максимальный размер – 3000 кв.)

4. Пояснения к сведениям об уточняемом земельном участке с кадастровым номером 18:03:020001:756 :

1.	-

Сведения об уточняемых земельных участках

1. Сведения о характерных точках границы уточняемого земельного участка с кадастровым номером 18:03:020001:757 :

Система координат

Зона № -

Обозначение характерных точек границ	Координаты, м				Метод определения координат	Формулы, примененные для расчета средней квадратической погрешности определения координат характерных точек границ (Mt), с подставленными в такие формулы значениями и итоговые (вычисленные) значения Mt, м	Описание закрепления точки
	содержатся в Едином государственном реестре недвижимости		определены в результате выполнения комплексных кадастровых работ				
	X	Y	X	Y			
1	2	3	4	5	6	7	8
н1У	-	-	370765.27	2141368.19	Метод спутниковых геодезических измерений (определений)		-
н2У	-	-	370772.76	2141401.11	Метод спутниковых геодезических измерений (определений)		-
н3У	-	-	370773.04	2141403.23	Метод спутниковых геодезических измерений (определений)		-
н4У	-	-	370781.14	2141438.18	Метод спутниковых геодезических измерений (определений)		-
н5У	-	-	370786.19	2141457.86	Метод спутниковых геодезических измерений (определений)		-
н6У	-	-	370767.27	2141458.44	Метод спутниковых геодезических измерений (определений)		-

1. Сведения о характерных точках границы уточняемого земельного участка с кадастровым номером 18:03:020001:757 :

Система координат					Зона № -		
Обозначение характерных точек границ	Координаты, м				Метод определения координат	Формулы, примененные для расчета средней квадратической погрешности определения координат характерных точек границ (Mt), с подставленными в такие формулы значениями и итоговые (вычисленные) значения Mt, м	Описание закрепления точки
	содержатся в Едином государственном реестре недвижимости		определены в результате выполнения комплексных кадастровых работ				
	X	Y	X	Y			
1	2	3	4	5	6	7	8
н7У	-	-	370755.70	2141457.22	Метод спутниковых геодезических измерений (определений)		-
н8У	-	-	370738.85	2141456.84	Метод спутниковых геодезических измерений (определений)		-
н9У	-	-	370740.14	2141422.49	Метод спутниковых геодезических измерений (определений)		-
н10У	-	-	370729.39	2141422.80	Метод спутниковых геодезических измерений (определений)		-
н11У	-	-	370729.96	2141413.91	Метод спутниковых геодезических измерений (определений)		-
н12У	-	-	370730.76	2141402.38	Метод спутниковых геодезических измерений (определений)		-

1. Сведения о характерных точках границы уточняемого земельного участка с кадастровым номером 18:03:020001:757 :

Система координат					Зона № -		
Обозначение характерных точек границ	Координаты, м				Метод определения координат	Формулы, примененные для расчета средней квадратической погрешности определения координат характерных точек границ (Mt), с подставленными в такие формулы значениями и итоговые (вычисленные) значения Mt, м	Описание закрепления точки
	содержатся в Едином государственном реестре недвижимости		определены в результате выполнения комплексных кадастровых работ				
	X	Y	X	Y			
1	2	3	4	5	6	7	8
н13У	-	-	370732.86	2141387.19	Метод спутниковых геодезических измерений (определений)		-
н14У	-	-	370733.77	2141381.78	Метод спутниковых геодезических измерений (определений)		-
н15У	-	-	370736.18	2141381.89	Метод спутниковых геодезических измерений (определений)		-
н16У	-	-	370737.59	2141367.12	Метод спутниковых геодезических измерений (определений)		-
н17У	-	-	370752.00	2141367.78	Метод спутниковых геодезических измерений (определений)		-
н18У	-	-	370752.01	2141365.80	Метод спутниковых геодезических измерений (определений)		-

1. Сведения о характерных точках границы уточняемого земельного участка с кадастровым номером 18:03:020001:757 :

Система координат					Зона № -		
Обозначение характерных точек границ	Координаты, м				Метод определения координат	Формулы, примененные для расчета средней квадратической погрешности определения границ (Mt), с подставленными в такие формулы значениями и итоговые (вычисленные) значения Mt, м	Описание закрепления точки
	содержатся в Едином государственном реестре недвижимости		определены в результате выполнения комплексных кадастровых работ				
	X	Y	X	Y			
1	2	3	4	5	6	7	8
н19У	-	-	370758.73	2141366.07	Метод спутниковых геодезических измерений (определений)		-
н20У	-	-	370758.86	2141367.61	Метод спутниковых геодезических измерений (определений)		-
н1У	-	-	370765.27	2141368.19	Метод спутниковых геодезических измерений (определений)		-

2. Сведения о частях границ уточняемого земельного участка с кадастровым номером 18:03:020001:757 :

Обозначение части границ		Горизонтальное проложение (S), м	Описание прохождения части границ	Сведения о согласовании местоположения границ (согласовано/спорное)
от т.	до т.			
1	2	3	4	5
н1У	н2У	33.76	-	-
н2У	н3У	2.14	-	-
н3У	н4У	35.88	-	-
н4У	н5У	20.32	-	-
н5У	н6У	18.93	-	-
н6У	н7У	11.63	-	-
н7У	н8У	16.85	-	-
н8У	н9У	34.37	-	-
н9У	н10У	10.75	-	-
н10У	н11У	8.91	-	-
н11У	н12У	11.56	-	-
н12У	н13У	15.33	-	-
н13У	н14У	5.49	-	-

2. Сведения о частях границ уточняемого земельного участка с кадастровым номером 18:03:020001:757 :				
Обозначение части границ		Горизонтальное проложение (S), м	Описание прохождения части границ	Сведения о согласовании местоположения границ (согласовано/спорное)
от т.	до т.			
1	2	3	4	5
н14У	н15У	2.41	-	-
н15У	н16У	14.84	-	-
н16У	н17У	14.43	-	-
н17У	н18У	1.98	-	-
н18У	н19У	6.73	-	-
н19У	н20У	1.55	-	-
н20У	н1У	6.44	-	-
3. Сведения о характеристиках уточняемого земельного участка с кадастровым номером 18:03:020001:757 :				
№ п/п	Наименование характеристики земельного участка	Значение характеристики		
1	2	3		
1.	Адрес земельного участка	Российская Федерация, Удмуртская Республика, район Вавожский, село Волипельга, улица Школьная, дом 1		
1.1.	Сведения о местоположении земельного участка (при отсутствии адреса) в структурированном в соответствии с федеральной информационной адресной системой виде	-		
1.2.	Дополнительные сведения о местоположении земельного участка	-		
2.	Площадь земельного участка ± величина погрешности определения (вычисления) площади (P ± ΔP), м2	3623 ± 21		
3.	Формула, примененная для вычисления предельной погрешности определения площади земельного участка, с подставленными значениями и итоговые (вычисленные) значения (ΔP), м2	$\Delta P = 3.5M\sqrt{P} = 3.50*0.1*\sqrt{3623}=21$		
4.	Площадь земельного участка согласно сведениям Единого государственного реестра недвижимости (Pкад), м2	2100		
5.	Оценка расхождения P и Pкад (P - Pкад), м2	1523		
6.	Предельные минимальный и максимальный размеры земельного участка (Pмин и Pмакс), м2	-		
7.	Вид (виды) разрешенного использования	-		
7.1.	Дополнительные сведения об использовании земельного участка	-		
8.	Кадастровый или иной государственный учетный номер (инвентарный) здания, сооружения, объекта незавершенного строительства, расположенного на земельном участке	18:03:020001:179		
9.	Сведения о земельных участках (землях общего пользования, территории общего пользования), посредством которых обеспечивается доступ	Земли общего пользования		

3. Сведения о характеристиках уточняемого земельного участка с кадастровым номером 18:03:020001:757 :

№ п/п	Наименование характеристики земельного участка	Значение характеристики
1	2	3
10.	Иные сведения	Согласно Правилам землепользования и застройки муниципального образования «Волипельгинское» Вавожского района Удмуртской Республики, утвержденных решением Сессии Совета депутатов МО «Волипельгинское» от 30.09.2013г. № 1, Распоряжения Правительства УР от 28.11.2016г. № 1561-р, уточняемый земельный участок расположен в зоне Ж1 (минимальный размер – 600 кв.м., максимальный размер – 3000 кв.)

4. Пояснения к сведениям об уточняемом земельном участке с кадастровым номером 18:03:020001:757 :

1.	-

Сведения об уточняемых земельных участках

1. Сведения о характерных точках границы уточняемого земельного участка с кадастровым номером 18:03:020001:758 :

Система координат

Зона № -

Обозначение характерных точек границ	Координаты, м				Метод определения координат	Формулы, примененные для расчета средней квадратической погрешности определения координат характерных точек границ (Mt), с подставленными в такие формулы значениями и итоговые (вычисленные) значения Mt, м	Описание закрепления точки
	содержатся в Едином государственном реестре недвижимости		определены в результате выполнения комплексных кадастровых работ				
	X	Y	X	Y			
1	2	3	4	5	6	7	8
н1У	-	-	370737.59	2141367.12	Метод спутниковых геодезических измерений (определений)		-
н2У	-	-	370736.18	2141381.89	Метод спутниковых геодезических измерений (определений)		-
н3У	-	-	370733.77	2141381.78	Метод спутниковых геодезических измерений (определений)		-
н4У	-	-	370732.86	2141387.19	Метод спутниковых геодезических измерений (определений)		-
н5У	-	-	370730.76	2141402.38	Метод спутниковых геодезических измерений (определений)		-
н6У	-	-	370729.96	2141413.91	Метод спутниковых геодезических измерений (определений)		-

1. Сведения о характерных точках границы уточняемого земельного участка с кадастровым номером 18:03:020001:758 :

Система координат					Зона № -		
Обозначение характерных точек границ	Координаты, м				Метод определения координат	Формулы, примененные для расчета средней квадратической погрешности определения координат характерных точек границ (Mt), с подставленными в такие формулы значениями и итоговые (вычисленные) значения Mt, м	Описание закрепления точки
	содержатся в Едином государственном реестре недвижимости		определены в результате выполнения комплексных кадастровых работ				
	X	Y	X	Y			
1	2	3	4	5	6	7	8
н7У	-	-	370697.97	2141413.26	Метод спутниковых геодезических измерений (определений)		-
н8У	-	-	370698.60	2141391.34	Метод спутниковых геодезических измерений (определений)		-
н9У	-	-	370700.02	2141367.06	Метод спутниковых геодезических измерений (определений)		-
н10У	-	-	370708.74	2141367.13	Метод спутниковых геодезических измерений (определений)		-
н1У	-	-	370737.59	2141367.12	Метод спутниковых геодезических измерений (определений)		-

2. Сведения о частях границ уточняемого земельного участка с кадастровым номером 18:03:020001:758 :

Обозначение части границ		Горизонтальное проложение (S), м	Описание прохождения части границ	Сведения о согласовании местоположения границ (согласовано/спорное)
от т.	до т.			
1	2	3	4	5
н1У	н2У	14.84	-	-
н2У	н3У	2.41	-	-

2. Сведения о частях границ уточняемого земельного участка с кадастровым номером 18:03:020001:758 :

Обозначение части границ		Горизонтальное проложение (S), м	Описание прохождения части границ	Сведения о согласовании местоположения границ (согласовано/спорное)
от т.	до т.			
1	2	3	4	5
н3У	н4У	5.49	-	-
н4У	н5У	15.33	-	-
н5У	н6У	11.56	-	-
н6У	н7У	32.00	-	-
н7У	н8У	21.93	-	-
н8У	н9У	24.32	-	-
н9У	н10У	8.72	-	-
н10У	н1У	28.85	-	-

3. Сведения о характеристиках уточняемого земельного участка с кадастровым номером 18:03:020001:758 :

№ п/п	Наименование характеристики земельного участка	Значение характеристики
1	2	3
1.	Адрес земельного участка	Российская Федерация, Удмуртская Республика, район Вавожский, село Волипельга, улица Школьная, дом 3
1.1.	Сведения о местоположении земельного участка (при отсутствии адреса) в структурированном в соответствии с федеральной информационной адресной системой виде	-
1.2.	Дополнительные сведения о местоположении земельного участка	-
2.	Площадь земельного участка ± величина погрешности определения (вычисления) площади ($P \pm \Delta P$), м ²	1600 ± 21
3.	Формула, примененная для вычисления предельной погрешности определения площади земельного участка, с подставленными значениями и итоговые (вычисленные) значения (ΔP), м ²	$\Delta P = 3.5Mt \sqrt{P} = 3.50*0.1*\sqrt{3623}=21$
4.	Площадь земельного участка согласно сведениям Единого государственного реестра недвижимости ($P_{\text{кад}}$), м ²	2100
5.	Оценка расхождения P и $P_{\text{кад}}$ ($P - P_{\text{кад}}$), м ²	500
6.	Предельные минимальный и максимальный размеры земельного участка ($P_{\text{мин}}$ и $P_{\text{макс}}$), м ²	- -
7.	Вид (виды) разрешенного использования	-
7.1.	Дополнительные сведения об использовании земельного участка	-
8.	Кадастровый или иной государственный учетный номер (инвентарный) здания, сооружения, объекта незавершенного строительства, расположенного на земельном участке	-
9.	Сведения о земельных участках (землях общего пользования, территории общего пользования), посредством которых обеспечивается доступ	Земли общего пользования

3. Сведения о характеристиках уточняемого земельного участка с кадастровым номером 18:03:020001:758 :

№ п/п	Наименование характеристики земельного участка	Значение характеристики
1	2	3
10.	Иные сведения	Согласно Правилам землепользования и застройки муниципального образования «Волипельгинское» Вавожского района Удмуртской Республики, утвержденных решением Сессии Совета депутатов МО «Волипельгинское» от 30.09.2013г. № 1, Распоряжения Правительства УР от 28.11.2016г. № 1561-р, уточняемый земельный участок расположен в зоне Ж1 (минимальный размер – 600 кв.м., максимальный размер – 3000 кв.)

4. Пояснения к сведениям об уточняемом земельном участке с кадастровым номером 18:03:020001:758 :

1.	-
----	---

Сведения об уточняемых земельных участках

1. Сведения о характерных точках границы уточняемого земельного участка с кадастровым номером 18:03:020001:150 :

Система координат

Зона № -

Обозначение характерных точек границ	Координаты, м				Метод определения координат	Формулы, примененные для расчета средней квадратической погрешности определения координат характерных точек границ (Mt), с подставленными в такие формулы значениями и итоговые (вычисленные) значения Mt, м	Описание закрепления точки
	содержатся в Едином государственном реестре недвижимости		определены в результате выполнения комплексных кадастровых работ				
	X	Y	X	Y			
1	2	3	4	5	6	7	8
н1У	-	-	370700.02	2141367.06	Метод спутниковых геодезических измерений (определений)		-
н2У	-	-	370698.60	2141391.34	Метод спутниковых геодезических измерений (определений)		-
н3У	-	-	370697.97	2141413.26	Метод спутниковых геодезических измерений (определений)		-
н4У	-	-	370696.90	2141448.48	Метод спутниковых геодезических измерений (определений)		-
н5У	-	-	370674.28	2141448.16	Метод спутниковых геодезических измерений (определений)		-
н6У	-	-	370674.72	2141391.02	Метод спутниковых геодезических измерений (определений)		-

1. Сведения о характерных точках границы уточняемого земельного участка с кадастровым номером 18:03:020001:150 :

Система координат					Зона № -		
Обозначение характерных точек границ	Координаты, м				Метод определения координат	Формулы, примененные для расчета средней квадратической погрешности определения координат характерных точек границ (Mt), с подставленными в такие формулы значениями и итоговые (вычисленные) значения Mt, м	Описание закрепления точки
	содержатся в Едином государственном реестре недвижимости		определены в результате выполнения комплексных кадастровых работ				
	X	Y	X	Y			
1	2	3	4	5	6	7	8
н7У	-	-	370675.35	2141378.13	Метод спутниковых геодезических измерений (определений)		-
н8У	-	-	370676.63	2141365.12	Метод спутниковых геодезических измерений (определений)		-
н9У	-	-	370683.10	2141365.49	Метод спутниковых геодезических измерений (определений)		-
н10У	-	-	370693.59	2141366.12	Метод спутниковых геодезических измерений (определений)		-
н1У	-	-	370700.02	2141367.06	Метод спутниковых геодезических измерений (определений)		-

2. Сведения о частях границ уточняемого земельного участка с кадастровым номером 18:03:020001:150 :

Обозначение части границ		Горизонтальное проложение (S), м	Описание прохождения части границ	Сведения о согласовании местоположения границ (согласовано/спорное)
от т.	до т.			
1	2	3	4	5
н1У	н2У	24.32	-	-
н2У	н3У	21.93	-	-

2. Сведения о частях границ уточняемого земельного участка с кадастровым номером 18:03:020001:150 :				
Обозначение части границ		Горизонтальное проложение (S), м	Описание прохождения части границ	Сведения о согласовании местоположения границ (согласовано/спорное)
от т.	до т.			
1	2	3	4	5
н3У	н4У	35.24	-	-
н4У	н5У	22.62	-	-
н5У	н6У	57.14	-	-
н6У	н7У	12.91	-	-
н7У	н8У	13.07	-	-
н8У	н9У	6.48	-	-
н9У	н10У	10.51	-	-
н10У	н1У	6.50	-	-

3. Сведения о характеристиках уточняемого земельного участка с кадастровым номером 18:03:020001:150 :		
№ п/п	Наименование характеристики земельного участка	Значение характеристики
1	2	3
1.	Адрес земельного участка	Российская Федерация, Удмуртская Республика, район Вавожский, село Волипельга, улица Школьная, дом 5
1.1.	Сведения о местоположении земельного участка (при отсутствии адреса) в структурированном в соответствии с федеральной информационной адресной системой виде	-
1.2.	Дополнительные сведения о местоположении земельного участка	-
2.	Площадь земельного участка ± величина погрешности определения (вычисления) площади (P ± ΔP), м2	1933 ± 15
3.	Формула, примененная для вычисления предельной погрешности определения площади земельного участка, с подставленными значениями и итоговые (вычисленные) значения (ΔP), м2	$\Delta P = 3.5Mt \sqrt{P} = 3.50*0.1*\sqrt{1933}=15$
4.	Площадь земельного участка согласно сведениям Единого государственного реестра недвижимости (Pкад), м2	1200
5.	Оценка расхождения P и Pкад (P - Pкад), м2	733
6.	Предельные минимальный и максимальный размеры земельного участка (Pмин и Pмакс), м2	- -
7.	Вид (виды) разрешенного использования	-
7.1.	Дополнительные сведения об использовании земельного участка	-
8.	Кадастровый или иной государственный учетный номер (инвентарный) здания, сооружения, объекта незавершенного строительства, расположенного на земельном участке	18:03:020001:1326
9.	Сведения о земельных участках (землях общего пользования, территории общего пользования), посредством которых обеспечивается доступ	Земли общего пользования

3. Сведения о характеристиках уточняемого земельного участка с кадастровым номером 18:03:020001:150 :

№ п/п	Наименование характеристики земельного участка	Значение характеристики
1	2	3
10.	Иные сведения	Согласно Правилам землепользования и застройки муниципального образования «Волипельгинское» Вавожского района Удмуртской Республики, утвержденных решением Сессии Совета депутатов МО «Волипельгинское» от 30.09.2013г. № 1, Распоряжения Правительства УР от 28.11.2016г. № 1561-р, уточняемый земельный участок расположен в зоне Ж1 (минимальный размер – 600 кв.м., максимальный размер – 3000 кв.)

4. Пояснения к сведениям об уточняемом земельном участке с кадастровым номером 18:03:020001:150 :

1.	-
----	---

Сведения об уточняемых земельных участках, необходимые для исправления реестровых ошибок в сведениях о местоположении их границ

1. Сведения о характерных точках границ уточняемого земельного участка с кадастровым номером 18:03:020001:967 :

Система координат МСК-18, зона

Зона № 2

Обозначение характерных точек границ	Координаты, м				Метод определения координат	Формулы, примененные для расчета средней квадратической погрешности определения границ (Mt), с подставленными в такие формулы значениями и итоговые (вычисленные) значения Mt, м	Описание закрепления точки
	содержатся в Едином государственном реестре недвижимости		определены в результате выполнения комплексных кадастровых работ				
	X	Y	X	Y			
1	2	3	4	5	6	7	8
н7У	-	-	370094.37	2141446.69	Метод спутниковых геодезических измерений (определений)		-
н8У	-	-	370098.54	2141447.47	Метод спутниковых геодезических измерений (определений)		-
н9У	-	-	370097.70	2141457.91	Метод спутниковых геодезических измерений (определений)		-
н10У	-	-	370100.19	2141458.12	Метод спутниковых геодезических измерений (определений)		-
н11У	-	-	370099.37	2141465.62	Метод спутниковых геодезических измерений (определений)		-

1. Сведения о характерных точках границ уточняемого земельного участка с кадастровым номером 18:03:020001:967 :

Система координат МСК-18, зона

Зона № 2

Обозначение характерных точек границ	Координаты, м				Метод определения координат	Формулы, примененные для расчета средней квадратической погрешности определения координат характерных точек границ (Mt), с подставленными в такие формулы значениями и итоговые (вычисленные) значения Mt, м	Описание закрепления точки
	содержатся в Едином государственном реестре недвижимости		определены в результате выполнения комплексных кадастровых работ				
	X	Y	X	Y			
1	2	3	4	5	6	7	8
н12У	-	-	370097.12	2141465.72	Метод спутниковых геодезических измерений (определений)		-
н13У	-	-	370095.17	2141481.21	Метод спутниковых геодезических измерений (определений)		-
н14У	-	-	370064.84	2141477.62	Метод спутниковых геодезических измерений (определений)		-
н15У	-	-	370022.73	2141476.09	Метод спутниковых геодезических измерений (определений)		-
н2У	-	-	370015.88	2141472.35	Метод спутниковых геодезических измерений (определений)		-

1. Сведения о характерных точках границ уточняемого земельного участка с кадастровым номером 18:03:020001:967 :

Система координат МСК-18, зона

Зона № 2

Обозначение характерных точек границ	Координаты, м				Метод определения координат	Формулы, примененные для расчета средней квадратической погрешности определения координат характерных точек границ (Mt), с подставленными в такие формулы значениями и итоговые (вычисленные) значения Mt, м	Описание закрепления точки
	содержатся в Едином государственном реестре недвижимости		определены в результате выполнения комплексных кадастровых работ				
	X	Y	X	Y			
1	2	3	4	5	6	7	8
н1У	-	-	370015.72	2141443.93	Метод спутниковых геодезических измерений (определений)		-
н16У	-	-	370022.80	2141443.69	Метод спутниковых геодезических измерений (определений)		-
н17У	-	-	370023.13	2141443.67	Метод спутниковых геодезических измерений (определений)		-
н18У	-	-	370055.35	2141443.72	Метод спутниковых геодезических измерений (определений)		-
н7У	-	-	370094.37	2141446.69	Метод спутниковых геодезических измерений (определений)		-

2. Сведения о частях границ уточняемого земельного участка с кадастровым номером 18:03:020001:967 :				
Обозначение части границ		Горизонтальное проложение (S), м	Описание прохождения части границ	Сведения о согласовании местоположения границ (согласовано/спорное)
от т.	до т.			
1	2	3	4	5
н7У	н8У	4.24	-	-
н8У	н9У	10.47	-	-
н9У	н10У	2.50	-	-
н10У	н11У	7.54	-	-
н11У	н12У	2.25	-	-
н12У	н13У	15.61	-	-
н13У	н14У	30.54	-	-
н14У	н15У	42.14	-	-
н15У	н2У	7.80	-	-
н2У	н1У	28.42	-	-
н1У	н16У	7.08	-	-
н16У	н17У	0.33	-	-
н17У	н18У	32.22	-	-
н18У	н7У	39.13	-	-
3. Сведения о характеристиках уточняемого земельного участка с кадастровым номером 18:03:020001:967 :				
№ п/п	Наименование характеристики		Значение характеристики	
1	2		3	
1.	Адрес земельного участка		Российская Федерация, Удмуртская Республика, район Вавожский, село Волипельга, улица Южная, дом 10	
1.1.	Сведения о местоположении земельного участка (при отсутствии адреса) в структурированном в соответствии с федеральной информационной адресной системой виде		-	
1.2.	Дополнительные сведения о местоположении земельного участка		-	
2.	Площадь земельного участка ± величина погрешности определения (вычисления) площади (P ± ΔP), м ²		2712 ± 18	
3.	Формула, примененная для расчета предельной допустимой погрешности определения площади земельного участка, с подставленными значениями и итоговые (вычисленные) значения (ΔP), м ²		ΔP = 3.5Mt √P = 3.50*0.1*√2712=18	
4.	Площадь земельного участка согласно сведениям Единого государственного реестра недвижимости (P _{кад}), м ²		2712	
5.	Оценка расхождения P и P _{кад} (P - P _{кад}), м ²		-	
6.	Предельные минимальный и максимальный размеры земельного участка (P _{мин} и P _{макс}), м ²		600 3000	
7.	Кадастровый номер или иной государственный учетный номер (инвентарный) объекта недвижимости, расположенного на земельном участке		18:03:020001:1198	
8.	Вид (виды) разрешенного использования		-	
8.1.	Дополнительные сведения об использовании земельного участка		-	
9.	Сведения о земельных участках (землях общего пользования, территории общего пользования), посредством которых обеспечивается доступ		Земли общего пользования	

3. Сведения о характеристиках уточняемого земельного участка с кадастровым номером 18:03:020001:967 :

№ п/п	Наименование характеристики	Значение характеристики
1	2	3
10.	Иные сведения	Согласно Правилам землепользования и застройки муниципального образования «Волипельгинское» Вавожского района Удмуртской Республики, утвержденных решением Сессии Совета депутатов МО «Волипельгинское» от 30.09.2013г. № 1, Распоряжения Правительства УР от 28.11.2016г. № 1561-р, уточняемый земельный участок расположен в зоне Ж1 (минимальный размер – 600 кв.м., максимальный размер – 3000 кв.)

4. Пояснения к сведениям об уточняемом земельном участке с кадастровым номером 18:03:020001:967 :

1.	-

Сведения об уточняемых земельных участках, необходимые для исправления реестровых ошибок в сведениях о местоположении их границ

1. Сведения о характерных точках границ уточняемого земельного участка с кадастровым номером 18:03:020001:28 :

Система координат МСК-18, зона

Зона № 2

Обозначение характерных точек границ	Координаты, м				Метод определения координат	Формулы, примененные для расчета средней квадратической погрешности определения границ (Mt), с подставленными в такие формулы значениями и итоговые (вычисленные) значения Mt, м	Описание закрепления точки
	содержатся в Едином государственном реестре недвижимости		определены в результате выполнения комплексных кадастровых работ				
	X	Y	X	Y			
1	2	3	4	5	6	7	8
н107У	-	-	370158.96	2141429.94	Метод спутниковых геодезических измерений (определений)		-
н106У	-	-	370157.17	2141443.49	Метод спутниковых геодезических измерений (определений)		-
н87У	-	-	370155.84	2141453.55	Метод спутниковых геодезических измерений (определений)		-
н101У	-	-	370145.80	2141452.60	Метод спутниковых геодезических измерений (определений)		-
н100У	-	-	370115.98	2141450.30	Метод спутниковых геодезических измерений (определений)		-

1. Сведения о характерных точках границ уточняемого земельного участка с кадастровым номером 18:03:020001:28 :

Система координат МСК-18, зона

Зона № 2

Обозначение характерных точек границ	Координаты, м				Метод определения координат	Формулы, примененные для расчета средней квадратической погрешности определения координат характерных точек границ (Mt), с подставленными в такие формулы значениями и итоговые (вычисленные) значения Mt, м	Описание закрепления точки
	содержатся в Едином государственном реестре недвижимости		определены в результате выполнения комплексных кадастровых работ				
	X	Y	X	Y			
1	2	3	4	5	6	7	8
н170У	-	-	370112.87	2141449.37	Метод спутниковых геодезических измерений (определений)		-
н171У	-	-	370113.40	2141443.83	Метод спутниковых геодезических измерений (определений)		-
н172У	-	-	370115.08	2141433.52	Метод спутниковых геодезических измерений (определений)		-
н173У	-	-	370117.63	2141433.90	Метод спутниковых геодезических измерений (определений)		-
н174У	-	-	370119.39	2141424.12	Метод спутниковых геодезических измерений (определений)		-

1. Сведения о характерных точках границ уточняемого земельного участка с кадастровым номером 18:03:020001:28 :

Система координат МСК-18, зона					Зона № 2		
Обозначение характерных точек границ	Координаты, м				Метод определения координат	Формулы, примененные для расчета средней квадратической погрешности определения координат характерных точек границ (Mt), с подставленными в такие формулы значениями и итоговые (вычисленные) значения Mt, м	Описание закрепления точки
	содержатся в Едином государственном реестре недвижимости		определены в результате выполнения комплексных кадастровых работ				
	X	Y	X	Y			
1	2	3	4	5	6	7	8
н175У	-	-	370134.11	2141426.04	Метод спутниковых геодезических измерений (определений)		-
н176У	-	-	370134.96	2141426.18	Метод спутниковых геодезических измерений (определений)		-
н177У	-	-	370150.84	2141428.67	Метод спутниковых геодезических измерений (определений)		-
н107У	-	-	370158.96	2141429.94	Метод спутниковых геодезических измерений (определений)		-

2. Сведения о частях границ уточняемого земельного участка с кадастровым номером 18:03:020001:28 :

Обозначение части границ		Горизонтальное проложение (S), м	Описание прохождения части границ	Сведения о согласовании местоположения границ (согласовано/спорное)
от т.	до т.			
1	2	3	4	5
н107У	н106У	13.67	-	-
н106У	н87У	10.15	-	-
н87У	н101У	10.08	-	-
н101У	н100У	29.91	-	-
н100У	н170У	3.25	-	-
н170У	н171У	5.57	-	-

2. Сведения о частях границ уточняемого земельного участка с кадастровым номером 18:03:020001:28 :				
Обозначение части границ		Горизонтальное проложение (S), м	Описание прохождения части границ	Сведения о согласовании местоположения границ (согласовано/спорное)
от т.	до т.			
1	2	3	4	5
н171У	н172У	10.45	-	-
н172У	н173У	2.58	-	-
н173У	н174У	9.94	-	-
н174У	н175У	14.84	-	-
н175У	н176У	0.86	-	-
н176У	н177У	16.07	-	-
н177У	н107У	8.22	-	-
3. Сведения о характеристиках уточняемого земельного участка с кадастровым номером 18:03:020001:28 :				
№ п/п	Наименование характеристики		Значение характеристики	
1	2		3	
1.	Адрес земельного участка		Российская Федерация, Удмуртская Республика, район Вавожский, село Волипельга, улица Южная, дом 7	
1.1.	Сведения о местоположении земельного участка (при отсутствии адреса) в структурированном в соответствии с федеральной информационной адресной системой виде		-	
1.2.	Дополнительные сведения о местоположении земельного участка		-	
2.	Площадь земельного участка ± величина погрешности определения (вычисления) площади ($P \pm \Delta P$), м ²		1061 ± 11	
3.	Формула, примененная для расчета предельной допустимой погрешности определения площади земельного участка, с подставленными значениями и итоговые (вычисленные) значения (ΔP), м ²		$\Delta P = 3.5Mt \sqrt{P} = 3.50*0.1*\sqrt{1061}=10$	
4.	Площадь земельного участка согласно сведениям Единого государственного реестра недвижимости (Ркад), м ²		964	
5.	Оценка расхождения Р и Ркад ($P - P_{кад}$), м ²		97	
6.	Предельные минимальный и максимальный размеры земельного участка ($R_{мин}$ и $R_{макс}$), м ²		600 3000	
7.	Кадастровый номер или иной государственный учетный номер (инвентарный) объекта недвижимости, расположенного на земельном участке		18:03:020001:1184	
8.	Вид (виды) разрешенного использования		-	
8.1.	Дополнительные сведения об использовании земельного участка		-	
9.	Сведения о земельных участках (землях общего пользования, территории общего пользования), посредством которых обеспечивается доступ		Земли общего пользования	

3. Сведения о характеристиках уточняемого земельного участка с кадастровым номером 18:03:020001:28 :

№ п/п	Наименование характеристики	Значение характеристики
1	2	3
10.	Иные сведения	Согласно Правилам землепользования и застройки муниципального образования «Волипельгинское» Вавожского района Удмуртской Республики, утвержденных решением Сессии Совета депутатов МО «Волипельгинское» от 30.09.2013г. № 1, Распоряжения Правительства УР от 28.11.2016г. № 1561-р, уточняемый земельный участок расположен в зоне Ж1 (минимальный размер – 600 кв.м., максимальный размер – 3000 кв.)

4. Пояснения к сведениям об уточняемом земельном участке с кадастровым номером 18:03:020001:28 :

1.	-

Сведения об уточняемых земельных участках, необходимые для исправления реестровых ошибок в сведениях о местоположении их границ

1. Сведения о характерных точках границ уточняемого земельного участка с кадастровым номером 18:03:020001:193 :

Система координат МСК-18, зона

Зона № 2

Обозначение характерных точек границ	Координаты, м				Метод определения координат	Формулы, примененные для расчета средней квадратической погрешности определения границ (Mt), с подставленными в такие формулы значениями и итоговые (вычисленные) значения Mt, м	Описание закрепления точки
	содержатся в Едином государственном реестре недвижимости		определены в результате выполнения комплексных кадастровых работ				
	X	Y	X	Y			
1	2	3	4	5	6	7	8
н178У	-	-	370205.46	2141398.36	Метод спутниковых геодезических измерений (определений)		-
н179У	-	-	370205.64	2141398.74	Метод спутниковых геодезических измерений (определений)		-
н180У	-	-	370205.08	2141402.71	Метод спутниковых геодезических измерений (определений)		-
н181У	-	-	370204.05	2141408.52	Метод спутниковых геодезических измерений (определений)		-
н102У	-	-	370202.93	2141416.28	Метод спутниковых геодезических измерений (определений)		-

1. Сведения о характерных точках границ уточняемого земельного участка с кадастровым номером 18:03:020001:193 :

Система координат МСК-18, зона

Зона № 2

Обозначение характерных точек границ	Координаты, м				Метод определения координат	Формулы, примененные для расчета средней квадратической погрешности определения координат характерных точек границ (Mt), с подставленными в такие формулы значениями и итоговые (вычисленные) значения Mt, м	Описание закрепления точки
	содержатся в Едином государственном реестре недвижимости		определены в результате выполнения комплексных кадастровых работ				
	X	Y	X	Y			
1	2	3	4	5	6	7	8
н109У	-	-	370191.21	2141414.53	Метод спутниковых геодезических измерений (определений)		-
н76У	-	-	370162.61	2141409.68	Метод спутниковых геодезических измерений (определений)		-
н65У	-	-	370165.62	2141394.75	Метод спутниковых геодезических измерений (определений)		-
н64У	-	-	370166.25	2141391.42	Метод спутниковых геодезических измерений (определений)		-
н182У	-	-	370193.44	2141396.28	Метод спутниковых геодезических измерений (определений)		-

1. Сведения о характерных точках границ уточняемого земельного участка с кадастровым номером 18:03:020001:193 :							
Система координат МСК-18, зона						Зона № 2	
Обозначение характерных точек границ	Координаты, м				Метод определения координат	Формулы, примененные для расчета средней квадратической погрешности определения координат характерных точек границ (Mt), с подставленными в такие формулы значениями и итоговые (вычисленные) значения Mt, м	Описание закрепления точки
	содержатся в Едином государственном реестре недвижимости		определены в результате выполнения комплексных кадастровых работ				
	X	Y	X	Y			
1	2	3	4	5	6	7	8
н178У	-	-	370205.46	2141398.36	Метод спутниковых геодезических измерений (определений)		-
2. Сведения о частях границ уточняемого земельного участка с кадастровым номером 18:03:020001:193 :							
Обозначение части границ		Горизонтальное проложение (S), м	Описание прохождения части границ	Сведения о согласовании местоположения границ (согласовано/спорное)			
от т.	до т.						
1	2	3	4	5			
н178У	н179У	0.42	-	-			
н179У	н180У	4.01	-	-			
н180У	н181У	5.90	-	-			
н181У	н102У	7.84	-	-			
н102У	н109У	11.85	-	-			
н109У	н76У	29.01	-	-			
н76У	н65У	15.23	-	-			
н65У	н64У	3.39	-	-			
н64У	н182У	27.62	-	-			
н182У	н178У	12.20	-	-			
3. Сведения о характеристиках уточняемого земельного участка с кадастровым номером 18:03:020001:193 :							
№ п/п	Наименование характеристики			Значение характеристики			
1	2			3			
1.	Адрес земельного участка			Российская Федерация, Удмуртская Республика, район Вавожский, село Волипельга, улица Гагарина, дом 12			
1.1.	Сведения о местоположении земельного участка (при отсутствии адреса) в структурированном в соответствии с федеральной информационной адресной системой виде			-			
1.2.	Дополнительные сведения о местоположении земельного участка			-			
2.	Площадь земельного участка ± величина погрешности определения (вычисления) площади (P ± ΔP), м ²			744 ± 10			

3. Сведения о характеристиках уточняемого земельного участка с кадастровым номером 18:03:020001:193 :		
№ п/п	Наименование характеристики	Значение характеристики
1	2	3
3.	Формула, примененная для расчета предельной допустимой погрешности определения площади земельного участка, с подставленными значениями и итоговые (вычисленные) значения (ΔP), м2	$\Delta P = 3.5Mt \sqrt{P} = 3.50*0.1*\sqrt{744}=10$
4.	Площадь земельного участка согласно сведениям Единого государственного реестра недвижимости (Ркад), м2	814
5.	Оценка расхождения Р и Ркад (Р - Ркад), м2	70
6.	Предельные минимальный и максимальный размеры земельного участка (Рмин и Рмакс), м2	600 3000
7.	Кадастровый номер или иной государственный учетный номер (инвентарный) объекта недвижимости, расположенного на земельном участке	18:03:020001:1354
8.	Вид (виды) разрешенного использования	-
8.1.	Дополнительные сведения об использовании земельного участка	-
9.	Сведения о земельных участках (землях общего пользования, территории общего пользования), посредством которых обеспечивается доступ	Земли общего пользования
10.	Иные сведения	Согласно Правилам землепользования и застройки муниципального образования «Волипельгинское» Вавожского района Удмуртской Республики, утвержденных решением Сессии Совета депутатов МО «Волипельгинское» от 30.09.2013г. № 1, Распоряжения Правительства УР от 28.11.2016г. № 1561-р, уточняемый земельный участок расположен в зоне Ж1 (минимальный размер – 600 кв.м., максимальный размер – 3000 кв.)
4. Пояснения к сведениям об уточняемом земельном участке с кадастровым номером 18:03:020001:193 :		
1.	-	

Сведения об уточняемых земельных участках, необходимые для исправления реестровых ошибок в сведениях о местоположении их границ

1. Сведения о характерных точках границ уточняемого земельного участка с кадастровым номером 18:03:020001:194 :

Система координат МСК-18, зона

Зона № 2

Обозначение характерных точек границ	Координаты, м				Метод определения координат	Формулы, примененные для расчета средней квадратической погрешности определения границ (Mt), с подставленными в такие формулы значениями и итоговые (вычисленные) значения Mt, м	Описание закрепления точки
	содержатся в Едином государственном реестре недвижимости		определены в результате выполнения комплексных кадастровых работ				
	X	Y	X	Y			
1	2	3	4	5	6	7	8
н183У	-	-	370209.81	2141367.26	Метод спутниковых геодезических измерений (определений)		-
н184У	-	-	370208.11	2141381.05	Метод спутниковых геодезических измерений (определений)		-
н185У	-	-	370211.59	2141381.56	Метод спутниковых геодезических измерений (определений)		-
н186У	-	-	370210.25	2141389.23	Метод спутниковых геодезических измерений (определений)		-
н187У	-	-	370207.02	2141388.90	Метод спутниковых геодезических измерений (определений)		-

1. Сведения о характерных точках границ уточняемого земельного участка с кадастровым номером 18:03:020001:194 :

Система координат МСК-18, зона

Зона № 2

Обозначение характерных точек границ	Координаты, м				Метод определения координат	Формулы, примененные для расчета средней квадратической погрешности определения координат характерных точек границ (Mt), с подставленными в такие формулы значениями и итоговые (вычисленные) значения Mt, м	Описание закрепления точки
	содержатся в Едином государственном реестре недвижимости		определены в результате выполнения комплексных кадастровых работ				
	X	Y	X	Y			
1	2	3	4	5	6	7	8
н188У	-	-	370205.90	2141394.69	Метод спутниковых геодезических измерений (определений)		-
н178У	-	-	370205.46	2141398.36	Метод спутниковых геодезических измерений (определений)		-
н182У	-	-	370193.44	2141396.28	Метод спутниковых геодезических измерений (определений)		-
н64У	-	-	370166.25	2141391.42	Метод спутниковых геодезических измерений (определений)		-
н63У	-	-	370169.99	2141366.59	Метод спутниковых геодезических измерений (определений)		-

1. Сведения о характерных точках границ уточняемого земельного участка с кадастровым номером 18:03:020001:194 :							
Система координат МСК-18, зона							Зона № 2
Обозначение характерных точек границ	Координаты, м				Метод определения координат	Формулы, примененные для расчета средней квадратической погрешности определения координат характерных точек границ (Mt), с подставленными в такие формулы значениями и итоговые (вычисленные) значения Mt, м	Описание закрепления точки
	содержатся в Едином государственном реестре недвижимости		определены в результате выполнения комплексных кадастровых работ				
	X	Y	X	Y			
1	2	3	4	5	6	7	8
н189У	-	-	370170.21	2141364.74	Метод спутниковых геодезических измерений (определений)		-
н183У	-	-	370209.81	2141367.26	Метод спутниковых геодезических измерений (определений)		-
2. Сведения о частях границ уточняемого земельного участка с кадастровым номером 18:03:020001:194 :							
Обозначение части границ		Горизонтальное проложение (S), м		Описание прохождения части границ	Сведения о согласовании местоположения границ (согласовано/спорное)		
от т.	до т.						
1	2	3		4	5		
н183У	н184У	13.89		-	-		
н184У	н185У	3.52		-	-		
н185У	н186У	7.79		-	-		
н186У	н187У	3.25		-	-		
н187У	н188У	5.90		-	-		
н188У	н178У	3.70		-	-		
н178У	н182У	12.20		-	-		
н182У	н64У	27.62		-	-		
н64У	н63У	25.11		-	-		
н63У	н189У	1.86		-	-		
н189У	н183У	39.68		-	-		
3. Сведения о характеристиках уточняемого земельного участка с кадастровым номером 18:03:020001:194 :							
№ п/п	Наименование характеристики				Значение характеристики		
1	2				3		
1.	Адрес земельного участка				Российская Федерация, Удмуртская Республика, район Вавожский, село Волипельга, улица Гагарина, дом 10		

3. Сведения о характеристиках уточняемого земельного участка с кадастровым номером 18:03:020001:194 :		
№ п/п	Наименование характеристики	Значение характеристики
1	2	3
1.1.	Сведения о местоположении земельного участка (при отсутствии адреса) в структурированном в соответствии с федеральной информационной адресной системой виде	-
1.2.	Дополнительные сведения о местоположении земельного участка	-
2.	Площадь земельного участка ± величина погрешности определения (вычисления) площади ($P \pm \Delta P$), м ²	1189 ± 12
3.	Формула, примененная для расчета предельной допустимой погрешности определения площади земельного участка, с подставленными значениями и итоговые (вычисленные) значения (ΔP), м ²	$\Delta P = 3.5Mt \sqrt{P} = 3.50*0.1*\sqrt{1189}=12$
4.	Площадь земельного участка согласно сведениям Единого государственного реестра недвижимости (Ркад), м ²	1189
5.	Оценка расхождения Р и Ркад ($P - P_{кад}$), м ²	-
6.	Предельные минимальный и максимальный размеры земельного участка (Рмин и Рмакс), м ²	600 3000
7.	Кадастровый номер или иной государственный учетный номер (инвентарный) объекта недвижимости, расположенного на земельном участке	18:03:020001:1360
8.	Вид (виды) разрешенного использования	-
8.1.	Дополнительные сведения об использовании земельного участка	-
9.	Сведения о земельных участках (землях общего пользования, территории общего пользования), посредством которых обеспечивается доступ	Земли общего пользования
10.	Иные сведения	Согласно Правилам землепользования и застройки муниципального образования «Волипельгинское» Вавожского района Удмуртской Республики, утвержденных решением Сессии Совета депутатов МО «Волипельгинское» от 30.09.2013г. № 1, Распоряжения Правительства УР от 28.11.2016г. № 1561-р, уточняемый земельный участок расположен в зоне Ж1 (минимальный размер – 600 кв.м., максимальный размер – 3000 кв.)
4. Пояснения к сведениям об уточняемом земельном участке с кадастровым номером 18:03:020001:194 :		
1.	-	

Сведения об уточняемых земельных участках, необходимые для исправления реестровых ошибок в сведениях о местоположении их границ

1. Сведения о характерных точках границ уточняемого земельного участка с кадастровым номером 18:03:020001:941 :

Система координат МСК-18, зона

Зона № 2

Обозначение характерных точек границ	Координаты, м				Метод определения координат	Формулы, примененные для расчета средней квадратической погрешности определения границ (Mt), с подставленными в такие формулы значениями и итоговые (вычисленные) значения Mt, м	Описание закрепления точки
	содержатся в Едином государственном реестре недвижимости		определены в результате выполнения комплексных кадастровых работ				
	X	Y	X	Y			
1	2	3	4	5	6	7	8
н134У	-	-	370262.02	2141439.00	Метод спутниковых геодезических измерений (определений)		-
н159У	-	-	370261.03	2141444.93	Метод спутниковых геодезических измерений (определений)		-
н139У	-	-	370258.97	2141460.47	Метод спутниковых геодезических измерений (определений)		-
н152У	-	-	370229.69	2141455.76	Метод спутниковых геодезических измерений (определений)		-
н151У	-	-	370222.29	2141454.45	Метод спутниковых геодезических измерений (определений)		-

1. Сведения о характерных точках границ уточняемого земельного участка с кадастровым номером 18:03:020001:941 :							
Система координат МСК-18, зона							Зона № 2
Обозначение характерных точек границ	Координаты, м				Метод определения координат	Формулы, примененные для расчета средней квадратической погрешности определения координат характерных точек границ (Mt), с подставленными в такие формулы значениями и итоговые (вычисленные) значения Mt, м	Описание закрепления точки
	содержатся в Едином государственном реестре недвижимости		определены в результате выполнения комплексных кадастровых работ				
	X	Y	X	Y			
1	2	3	4	5	6	7	8
н190У	-	-	370223.38	2141447.45	Метод спутниковых геодезических измерений (определений)		-
н135У	-	-	370225.00	2141438.32	Метод спутниковых геодезических измерений (определений)		-
н134У	-	-	370262.02	2141439.00	Метод спутниковых геодезических измерений (определений)		-
2. Сведения о частях границ уточняемого земельного участка с кадастровым номером 18:03:020001:941 :							
Обозначение части границ		Горизонтальное проложение (S), м	Описание прохождения части границ	Сведения о согласовании местоположения границ (согласовано/спорное)			
от т.	до т.						
1	2	3	4	5			
н134У	н159У	6.01	-	-			
н159У	н139У	15.68	-	-			
н139У	н152У	29.66	-	-			
н152У	н151У	7.52	-	-			
н151У	н190У	7.08	-	-			
н190У	н135У	9.27	-	-			
н135У	н134У	37.03	-	-			

3. Сведения о характеристиках уточняемого земельного участка с кадастровым номером 18:03:020001:941 :		
№ п/п	Наименование характеристики	Значение характеристики
1	2	3
1.	Адрес земельного участка	Российская Федерация, Удмуртская Республика, район Вавожский, село Волипельга, улица Гагарина, дом 19, квартира 1
1.1.	Сведения о местоположении земельного участка (при отсутствии адреса) в структурированном в соответствии с федеральной информационной адресной системой виде	-
1.2.	Дополнительные сведения о местоположении земельного участка	-
2.	Площадь земельного участка ± величина погрешности определения (вычисления) площади ($P \pm \Delta P$), м ²	703 ± 9
3.	Формула, примененная для расчета предельной допустимой погрешности определения площади земельного участка, с подставленными значениями и итоговые (вычисленные) значения (ΔP), м ²	$\Delta P = 3.5 * M_t * \sqrt{P} = 3.5 * 0,1 * \sqrt{703} = 9$
4.	Площадь земельного участка согласно сведениям Единого государственного реестра недвижимости (Ркад), м ²	644
5.	Оценка расхождения P и Ркад (P - Ркад), м ²	59
6.	Предельные минимальный и максимальный размеры земельного участка (Рмин и Рмакс), м ²	600 3000
7.	Кадастровый номер или иной государственный учетный номер (инвентарный) объекта недвижимости, расположенного на земельном участке	-
8.	Вид (виды) разрешенного использования	-
8.1.	Дополнительные сведения об использовании земельного участка	-
9.	Сведения о земельных участках (землях общего пользования, территории общего пользования), посредством которых обеспечивается доступ	Земли общего пользования
10.	Иные сведения	Согласно Правилам землепользования и застройки муниципального образования «Волипельгинское» Вавожского района Удмуртской Республики, утвержденных решением Сессии Совета депутатов МО «Волипельгинское» от 30.09.2013г. № 1, Распоряжения Правительства УР от 28.11.2016г. № 1561-р, уточняемый земельный участок расположен в зоне Ж1 (минимальный размер – 600 кв.м., максимальный размер – 3000 кв.)
4. Пояснения к сведениям об уточняемом земельном участке с кадастровым номером 18:03:020001:941 :		
1.	-	

Сведения об уточняемых земельных участках, необходимые для исправления реестровых ошибок в сведениях о местоположении их границ

1. Сведения о характерных точках границ уточняемого земельного участка с кадастровым номером 18:03:020001:182 :

Система координат

Зона № -

Обозначение характерных точек границ	Координаты, м				Метод определения координат	Формулы, примененные для расчета средней квадратической погрешности определения границ (Mt), с подставленными в такие формулы значениями и итоговые (вычисленные) значения Mt, м	Описание закрепления точки
	содержатся в Едином государственном реестре недвижимости		определены в результате выполнения комплексных кадастровых работ				
	X	Y	X	Y			
1	2	3	4	5	6	7	8
н13У	-	-	370310.77	2141375.92	Метод спутниковых геодезических измерений (определений)		-
н14У	-	-	370319.51	2141376.83	Метод спутниковых геодезических измерений (определений)		-
н15У	-	-	370319.31	2141378.37	Метод спутниковых геодезических измерений (определений)		-
н16У	-	-	370327.73	2141379.72	Метод спутниковых геодезических измерений (определений)		-
н17У	-	-	370325.91	2141397.59	Метод спутниковых геодезических измерений (определений)		-

1. Сведения о характерных точках границ уточняемого земельного участка с кадастровым номером 18:03:020001:182 :

Система координат					Зона № -		
Обозначение характерных точек границ	Координаты, м				Метод определения координат	Формулы, примененные для расчета средней квадратической погрешности определения координат характерных точек границ (Mt), с подставленными в такие формулы значениями и итоговые (вычисленные) значения Mt, м	Описание закрепления точки
	содержатся в Едином государственном реестре недвижимости		определены в результате выполнения комплексных кадастровых работ				
	X	Y	X	Y			
1	2	3	4	5	6	7	8
н18У	-	-	370325.48	2141404.91	Метод спутниковых геодезических измерений (определений)		-
н19У	-	-	370327.73	2141405.22	Метод спутниковых геодезических измерений (определений)		-
н20У	-	-	370326.94	2141423.26	Метод спутниковых геодезических измерений (определений)		-
н21У	-	-	370322.10	2141422.80	Метод спутниковых геодезических измерений (определений)		-
н22У	-	-	370312.41	2141421.35	Метод спутниковых геодезических измерений (определений)		-

1. Сведения о характерных точках границ уточняемого земельного участка с кадастровым номером 18:03:020001:182 :

Система координат					Зона № -		
Обозначение характерных точек границ	Координаты, м				Метод определения координат	Формулы, примененные для расчета средней квадратической погрешности определения координат характерных точек границ (Mt), с подставленными в такие формулы значениями и итоговые (вычисленные) значения Mt, м	Описание закрепления точки
	содержатся в Едином государственном реестре недвижимости		определены в результате выполнения комплексных кадастровых работ				
	X	Y	X	Y			
1	2	3	4	5	6	7	8
н23У	-	-	370306.74	2141420.61	Метод спутниковых геодезических измерений (определений)		-
н24У	-	-	370309.34	2141398.98	Метод спутниковых геодезических измерений (определений)		-
н25У	-	-	370307.64	2141398.74	Метод спутниковых геодезических измерений (определений)		-
н26У	-	-	370309.30	2141387.27	Метод спутниковых геодезических измерений (определений)		-
н13У	-	-	370310.77	2141375.92	Метод спутниковых геодезических измерений (определений)		-

2. Сведения о частях границ уточняемого земельного участка с кадастровым номером 18:03:020001:182 :				
Обозначение части границ		Горизонтальное проложение (S), м	Описание прохождения части границ	Сведения о согласовании местоположения границ (согласовано/спорное)
от т.	до т.			
1	2	3	4	5
н13У		8.79	-	-
		1.55	-	-
		8.53	-	-
		17.96	-	-
		7.33	-	-
		2.27	-	-
		18.06	-	-
		4.86	-	-
		9.80	-	-
		5.72	-	-
		21.79	-	-
		1.72	-	-
		11.59	-	-
	н13У	11.44	-	-
3. Сведения о характеристиках уточняемого земельного участка с кадастровым номером 18:03:020001:182 :				
№ п/п	Наименование характеристики		Значение характеристики	
1	2		3	
1.	Адрес земельного участка		Российская Федерация, Удмуртская Республика, район Вавожский, село Волипельга, улица Гагарина, дом 11	
1.1.	Сведения о местоположении земельного участка (при отсутствии адреса) в структурированном в соответствии с федеральной информационной адресной системой виде		-	
1.2.	Дополнительные сведения о местоположении земельного участка		-	
2.	Площадь земельного участка ± величина погрешности определения (вычисления) площади ($P \pm \Delta P$), м ²		814 ± 9	
3.	Формула, примененная для расчета предельной допустимой погрешности определения площади земельного участка, с подставленными значениями и итоговые (вычисленные) значения (ΔP), м ²		$\Delta P = 3.5 * M_t * \sqrt{P} = 3.5 * 0,1 * \sqrt{814} = 10$	
4.	Площадь земельного участка согласно сведениям Единого государственного реестра недвижимости (Ркад), м ²		644	
5.	Оценка расхождения Р и Ркад ($P - P_{кад}$), м ²		170	
6.	Предельные минимальный и максимальный размеры земельного участка ($R_{мин}$ и $R_{макс}$), м ²		600 3000	
7.	Кадастровый номер или иной государственный учетный номер (инвентарный) объекта недвижимости, расположенного на земельном участке		18:03:020001:1355	
8.	Вид (виды) разрешенного использования		-	
8.1.	Дополнительные сведения об использовании земельного участка		-	
9.	Сведения о земельных участках (землях общего пользования, территории общего пользования), посредством которых обеспечивается доступ		Земли общего пользования	

3. Сведения о характеристиках уточняемого земельного участка с кадастровым номером 18:03:020001:182 :

№ п/п	Наименование характеристики	Значение характеристики
1	2	3
10.	Иные сведения	Согласно Правилам землепользования и застройки муниципального образования «Волипельгинское» Вавожского района Удмуртской Республики, утвержденных решением Сессии Совета депутатов МО «Волипельгинское» от 30.09.2013г. № 1, Распоряжения Правительства УР от 28.11.2016г. № 1561-р, уточняемый земельный участок расположен в зоне Ж1 (минимальный размер – 600 кв.м., максимальный размер – 3000 кв.)

4. Пояснения к сведениям об уточняемом земельном участке с кадастровым номером 18:03:020001:182 :

1.	-

Сведения об уточняемых земельных участках, необходимые для исправления реестровых ошибок в сведениях о местоположении их границ

1. Сведения о характерных точках границ уточняемого земельного участка с кадастровым номером 18:03:020001:180 :

Система координат

Зона № -

Обозначение характерных точек границ	Координаты, м				Метод определения координат	Формулы, примененные для расчета средней квадратической погрешности определения границ (Mt), с подставленными в такие формулы значениями и итоговые (вычисленные) значения Mt, м	Описание закрепления точки
	содержатся в Едином государственном реестре недвижимости		определены в результате выполнения комплексных кадастровых работ				
	X	Y	X	Y			
1	2	3	4	5	6	7	8
н13У	-	-	370384.17	2141384.50	Метод спутниковых геодезических измерений (определений)		-
н14У	-	-	370383.55	2141392.07	Метод спутниковых геодезических измерений (определений)		-
н15У	-	-	370380.86	2141425.18	Метод спутниковых геодезических измерений (определений)		-
н16У	-	-	370380.37	2141427.76	Метод спутниковых геодезических измерений (определений)		-
н17У	-	-	370379.72	2141434.41	Метод спутниковых геодезических измерений (определений)		-

1. Сведения о характерных точках границ уточняемого земельного участка с кадастровым номером 18:03:020001:180 :

Система координат					Зона № -		
Обозначение характерных точек границ	Координаты, м				Метод определения координат	Формулы, примененные для расчета средней квадратической погрешности определения координат характерных точек границ (Mt), с подставленными в такие формулы значениями и итоговые (вычисленные) значения Mt, м	Описание закрепления точки
	содержатся в Едином государственном реестре недвижимости		определены в результате выполнения комплексных кадастровых работ				
	X	Y	X	Y			
1	2	3	4	5	6	7	8
н18У	-	-	370360.70	2141433.57	Метод спутниковых геодезических измерений (определений)		-
н19У	-	-	370360.71	2141426.62	Метод спутниковых геодезических измерений (определений)		-
н20У	-	-	370361.98	2141409.61	Метод спутниковых геодезических измерений (определений)		-
н21У	-	-	370362.29	2141404.95	Метод спутниковых геодезических измерений (определений)		-
н22У	-	-	370364.35	2141382.64	Метод спутниковых геодезических измерений (определений)		-

1. Сведения о характерных точках границ уточняемого земельного участка с кадастровым номером 18:03:020001:180 :							
Система координат						Зона № -	
Обозначение характерных точек границ	Координаты, м				Метод определения координат	Формулы, примененные для расчета средней квадратической погрешности определения координат характерных точек границ (Mt), с подставленными в такие формулы значениями и итоговые (вычисленные) значения Mt, м	Описание закрепления точки
	содержатся в Едином государственном реестре недвижимости		определены в результате выполнения комплексных кадастровых работ				
	X	Y	X	Y			
1	2	3	4	5	6	7	8
н23У	-	-	370377.35	2141383.80	Метод спутниковых геодезических измерений (определений)		-
н13У	-	-	370384.17	2141384.50	Метод спутниковых геодезических измерений (определений)		-
2. Сведения о частях границ уточняемого земельного участка с кадастровым номером 18:03:020001:180 :							
Обозначение части границ		Горизонтальное проложение (S), м		Описание прохождения части границ	Сведения о согласовании местоположения границ (согласовано/спорное)		
от т.	до т.						
1	2	3		4	5		
н13У	н14У	7.60		-	-		
н14У	н15У	33.22		-	-		
н15У	н16У	2.63		-	-		
н16У	н17У	6.68		-	-		
н17У	н18У	19.04		-	-		
н18У	н19У	6.95		-	-		
н19У	н20У	17.06		-	-		
н20У	н21У	4.67		-	-		
н21У	н22У	22.40		-	-		
н22У	н23У	13.05		-	-		
н23У	н13У	6.86		-	-		

3. Сведения о характеристиках уточняемого земельного участка с кадастровым номером 18:03:020001:180 :		
№ п/п	Наименование характеристики	Значение характеристики
1	2	3
1.	Адрес земельного участка	Российская Федерация, Удмуртская Республика, район Вавожский, село Волипельга, улица Гагарина, дом 5, квартира 2
1.1.	Сведения о местоположении земельного участка (при отсутствии адреса) в структурированном в соответствии с федеральной информационной адресной системой виде	-
1.2.	Дополнительные сведения о местоположении земельного участка	-
2.	Площадь земельного участка ± величина погрешности определения (вычисления) площади ($P \pm \Delta P$), м ²	1009 ± 11
3.	Формула, примененная для расчета предельной допустимой погрешности определения площади земельного участка, с подставленными значениями и итоговые (вычисленные) значения (ΔP), м ²	$\Delta P = 3.5 * M_t * \sqrt{P} = 3.5 * 0,1 * \sqrt{1009} = 11$
4.	Площадь земельного участка согласно сведениям Единого государственного реестра недвижимости (Ркад), м ²	1009
5.	Оценка расхождения Р и Ркад (Р - Ркад), м ²	-
6.	Предельные минимальный и максимальный размеры земельного участка (Рмин и Рмакс), м ²	600 3000
7.	Кадастровый номер или иной государственный учетный номер (инвентарный) объекта недвижимости, расположенного на земельном участке	-
8.	Вид (виды) разрешенного использования	-
8.1.	Дополнительные сведения об использовании земельного участка	-
9.	Сведения о земельных участках (землях общего пользования, территории общего пользования), посредством которых обеспечивается доступ	Земли общего пользования
10.	Иные сведения	Согласно Правилам землепользования и застройки муниципального образования «Волипельгинское» Вавожского района Удмуртской Республики, утвержденных решением Сессии Совета депутатов МО «Волипельгинское» от 30.09.2013г. № 1, Распоряжения Правительства УР от 28.11.2016г. № 1561-р, уточняемый земельный участок расположен в зоне Ж1 (минимальный размер – 600 кв.м., максимальный размер – 3000 кв.)
4. Пояснения к сведениям об уточняемом земельном участке с кадастровым номером 18:03:020001:180 :		
1.	-	

Сведения об уточняемых земельных участках, необходимые для исправления реестровых ошибок в сведениях о местоположении их границ

1. Сведения о характерных точках границ уточняемого земельного участка с кадастровым номером 18:03:020001:1369 :

Система координат

Зона № -

Обозначение характерных точек границ	Координаты, м				Метод определения координат	Формулы, примененные для расчета средней квадратической погрешности определения границ (Mt), с подставленными в такие формулы значениями и итоговые (вычисленные) значения Mt, м	Описание закрепления точки
	содержатся в Едином государственном реестре недвижимости		определены в результате выполнения комплексных кадастровых работ				
	X	Y	X	Y			
1	2	3	4	5	6	7	8
н13У	-	-	370497.86	2141273.42	Метод спутниковых геодезических измерений (определений)		-
н14У	-	-	370494.13	2141330.30	Метод спутниковых геодезических измерений (определений)		-
н15У	-	-	370480.16	2141329.38	Метод спутниковых геодезических измерений (определений)		-
н16У	-	-	370483.89	2141272.50	Метод спутниковых геодезических измерений (определений)		-
н13У	-	-	370497.86	2141273.42	Метод спутниковых геодезических измерений (определений)		-

2. Сведения о частях границ уточняемого земельного участка с кадастровым номером 18:03:020001:1369 :				
Обозначение части границ		Горизонтальное проложение (S), м	Описание прохождения части границ	Сведения о согласовании местоположения границ (согласовано/спорное)
от т.	до т.			
1	2	3	4	5
н13У	н14У	57.00	-	-
н14У	н15У	14.00	-	-
н15У	н16У	57.00	-	-
н16У	н13У	14.00	-	-
3. Сведения о характеристиках уточняемого земельного участка с кадастровым номером 18:03:020001:1369 :				
№ п/п	Наименование характеристики		Значение характеристики	
1	2		3	
1.	Адрес земельного участка		Российская Федерация, Удмуртская Республика, район Вавожский, село Волипельга, улица Новая, дом 10	
1.1.	Сведения о местоположении земельного участка (при отсутствии адреса) в структурированном в соответствии с федеральной информационной адресной системой виде		-	
1.2.	Дополнительные сведения о местоположении земельного участка		-	
2.	Площадь земельного участка ± величина погрешности определения (вычисления) площади ($P \pm \Delta P$), м ²		798 ± 10	
3.	Формула, примененная для расчета предельной допустимой погрешности определения площади земельного участка, с подставленными значениями и итоговые (вычисленные) значения (ΔP), м ²		$\Delta P = 3.5 * M_t * \sqrt{P} = 3.5 * 0,1 * \sqrt{798} = 10$	
4.	Площадь земельного участка согласно сведениям Единого государственного реестра недвижимости (Ркад), м ²		798	
5.	Оценка расхождения Р и Ркад ($P - P_{кад}$), м ²		-	
6.	Предельные минимальный и максимальный размеры земельного участка ($P_{мин}$ и $P_{макс}$), м ²		600 3000	
7.	Кадастровый номер или иной государственный учетный номер (инвентарный) объекта недвижимости, расположенного на земельном участке		-	
8.	Вид (виды) разрешенного использования		-	
8.1.	Дополнительные сведения об использовании земельного участка		-	
9.	Сведения о земельных участках (землях общего пользования, территории общего пользования), посредством которых обеспечивается доступ		Земли общего пользования	
10.	Иные сведения		Согласно Правилам землепользования и застройки муниципального образования «Волипельгинское» Вавожского района Удмуртской Республики, утвержденных решением Сессии Совета депутатов МО «Волипельгинское» от 30.09.2013г. № 1, Распоряжения Правительства УР от 28.11.2016г. № 1561-р, уточняемый земельный участок расположен в зоне Ж1 (минимальный размер – 600 кв.м., максимальный размер – 3000 кв.)	

4. Пояснения к сведениям об уточняемом земельном участке с кадастровым номером 18:03:020001:1369 :

1.

-

Сведения об уточняемых земельных участках, необходимые для исправления реестровых ошибок в сведениях о местоположении их границ

1. Сведения о характерных точках границ уточняемого земельного участка с кадастровым номером 18:03:020001:175 :

Система координат

Зона № -

Обозначение характерных точек границ	Координаты, м				Метод определения координат	Формулы, примененные для расчета средней квадратической погрешности определения границ (Mt), с подставленными в такие формулы значениями и итоговые (вычисленные) значения Mt, м	Описание закрепления точки
	содержатся в Едином государственном реестре недвижимости		определены в результате выполнения комплексных кадастровых работ				
	X	Y	X	Y			
1	2	3	4	5	6	7	8
н13У	-	-	370509.98	2141099.45	Метод спутниковых геодезических измерений (определений)		-
н14У	-	-	370508.07	2141124.38	Метод спутниковых геодезических измерений (определений)		-
н15У	-	-	370475.80	2141123.59	Метод спутниковых геодезических измерений (определений)		-
н16У	-	-	370471.98	2141122.39	Метод спутниковых геодезических измерений (определений)		-
н17У	-	-	370473.26	2141096.43	Метод спутниковых геодезических измерений (определений)		-

1. Сведения о характерных точках границ уточняемого земельного участка с кадастровым номером 18:03:020001:175 :

Система координат					Зона № -		
Обозначение характерных точек границ	Координаты, м				Метод определения координат	Формулы, примененные для расчета средней квадратической погрешности определения координат характерных точек границ (Mt), с подставленными в такие формулы значениями и итоговые (вычисленные) значения Mt, м	Описание закрепления точки
	содержатся в Едином государственном реестре недвижимости		определены в результате выполнения комплексных кадастровых работ				
	X	Y	X	Y			
1	2	3	4	5	6	7	8
н18У	-	-	370477.76	2141096.61	Метод спутниковых геодезических измерений (определений)		-
н19У	-	-	370483.56	2141096.84	Метод спутниковых геодезических измерений (определений)		-
н20У	-	-	370501.75	2141099.06	Метод спутниковых геодезических измерений (определений)		-
н13У	-	-	370509.98	2141099.45	Метод спутниковых геодезических измерений (определений)		-

2. Сведения о частях границ уточняемого земельного участка с кадастровым номером 18:03:020001:175 :

Обозначение части границ		Горизонтальное проложение (S), м	Описание прохождения части границ	Сведения о согласовании местоположения границ (согласовано/спорное)
от т.	до т.			
1	2	3	4	5
н13У	н14У	25.00	-	-
н14У	н15У	32.28	-	-
н15У	н16У	4.00	-	-
н16У	н17У	25.99	-	-
н17У	н18У	4.50	-	-
н18У	н19У	5.80	-	-

2. Сведения о частях границ уточняемого земельного участка с кадастровым номером 18:03:020001:175 :				
Обозначение части границ		Горизонтальное проложение (S), м	Описание прохождения части границ	Сведения о согласовании местоположения границ (согласовано/спорное)
от т.	до т.			
1	2	3	4	5
н19У	н20У	18.32	-	-
н20У	н13У	8.24	-	-
3. Сведения о характеристиках уточняемого земельного участка с кадастровым номером 18:03:020001:175 :				
№ п/п	Наименование характеристики		Значение характеристики	
1	2		3	
1.	Адрес земельного участка		Российская Федерация, Удмуртская Республика, район Вавожский, село Волипельга, улица Новая, дом 4, квартира 2	
1.1.	Сведения о местоположении земельного участка (при отсутствии адреса) в структурированном в соответствии с федеральной информационной адресной системой виде		-	
1.2.	Дополнительные сведения о местоположении земельного участка		-	
2.	Площадь земельного участка ± величина погрешности определения (вычисления) площади (P ± ΔP), м2		951 ± 11	
3.	Формула, примененная для расчета предельной допустимой погрешности определения площади земельного участка, с подставленными значениями и итоговые (вычисленные) значения (ΔP), м2		$\Delta P = 3.5 * M_t * \sqrt{P} = 3.5 * 0,1 * \sqrt{951} = 11$	
4.	Площадь земельного участка согласно сведениям Единого государственного реестра недвижимости (P _{кад}), м2		852	
5.	Оценка расхождения P и P _{кад} (P - P _{кад}), м2		99	
6.	Предельные минимальный и максимальный размеры земельного участка (P _{мин} и P _{макс}), м2		600 3000	
7.	Кадастровый номер или иной государственный учетный номер (инвентарный) объекта недвижимости, расположенного на земельном участке		18:03:020001:1115	
8.	Вид (виды) разрешенного использования		-	
8.1.	Дополнительные сведения об использовании земельного участка		-	
9.	Сведения о земельных участках (землях общего пользования, территории общего пользования), посредством которых обеспечивается доступ		Земли общего пользования	
10.	Иные сведения		Согласно Правилам землепользования и застройки муниципального образования «Волипельгинское» Вавожского района Удмуртской Республики, утвержденных решением Сессии Совета депутатов МО «Волипельгинское» от 30.09.2013г. № 1, Распоряжения Правительства УР от 28.11.2016г. № 1561-р, уточняемый земельный участок расположен в зоне Ж1 (минимальный размер – 600 кв.м., максимальный размер – 3000 кв.)	

4. Пояснения к сведениям об уточняемом земельном участке с кадастровым номером 18:03:020001:175 :

1.

-

Сведения об уточняемых земельных участках, необходимые для исправления реестровых ошибок в сведениях о местоположении их границ

1. Сведения о характерных точках границ уточняемого земельного участка с кадастровым номером 18:03:020001:397 :

Система координат

Зона № -

Обозначение характерных точек границ	Координаты, м				Метод определения координат	Формулы, примененные для расчета средней квадратической погрешности определения границ (Mt), с подставленными в такие формулы значениями и итоговые (вычисленные) значения Mt, м	Описание закрепления точки
	содержатся в Едином государственном реестре недвижимости		определены в результате выполнения комплексных кадастровых работ				
	X	Y	X	Y			
1	2	3	4	5	6	7	8
н13У	-	-	370515.43	2141063.86	Метод спутниковых геодезических измерений (определений)		-
н14У	-	-	370514.71	2141074.93	Метод спутниковых геодезических измерений (определений)		-
н15У	-	-	370513.24	2141075.09	Метод спутниковых геодезических измерений (определений)		-
н16У	-	-	370512.72	2141080.16	Метод спутниковых геодезических измерений (определений)		-
н17У	-	-	370511.91	2141080.43	Метод спутниковых геодезических измерений (определений)		-

1. Сведения о характерных точках границ уточняемого земельного участка с кадастровым номером 18:03:020001:397 :

Система координат					Зона № -		
Обозначение характерных точек границ	Координаты, м				Метод определения координат	Формулы, примененные для расчета средней квадратической погрешности определения координат характерных точек границ (Mt), с подставленными в такие формулы значениями и итоговые (вычисленные) значения Mt, м	Описание закрепления точки
	содержатся в Едином государственном реестре недвижимости		определены в результате выполнения комплексных кадастровых работ				
	X	Y	X	Y			
1	2	3	4	5	6	7	8
н18У	-	-	370477.37	2141078.16	Метод спутниковых геодезических измерений (определений)		-
н19У	-	-	370467.47	2141077.86	Метод спутниковых геодезических измерений (определений)		-
н20У	-	-	370469.73	2141057.07	Метод спутниковых геодезических измерений (определений)		-
н21У	-	-	370503.55	2141062.64	Метод спутниковых геодезических измерений (определений)		-
н22У	-	-	370512.29	2141063.47	Метод спутниковых геодезических измерений (определений)		-

1. Сведения о характерных точках границ уточняемого земельного участка с кадастровым номером 18:03:020001:397 :							
Система координат						Зона № -	
Обозначение характерных точек границ	Координаты, м				Метод определения координат	Формулы, примененные для расчета средней квадратической погрешности определения координат характерных точек границ (Mt), с подставленными в такие формулы значениями и итоговые (вычисленные) значения Mt, м	Описание закрепления точки
	содержатся в Едином государственном реестре недвижимости		определены в результате выполнения комплексных кадастровых работ				
	X	Y	X	Y			
1	2	3	4	5	6	7	8
н13У	-	-	370515.43	2141063.86	Метод спутниковых геодезических измерений (определений)		-
2. Сведения о частях границ уточняемого земельного участка с кадастровым номером 18:03:020001:397 :							
Обозначение части границ		Горизонтальное проложение (S), м		Описание прохождения части границ	Сведения о согласовании местоположения границ (согласовано/спорное)		
от т.	до т.						
1	2	3		4	5		
н13У	н14У	11.09		-	-		
н14У	н15У	1.48		-	-		
н15У	н16У	5.10		-	-		
н16У	н17У	0.85		-	-		
н17У	н18У	34.61		-	-		
н18У	н19У	9.90		-	-		
н19У	н20У	20.91		-	-		
н20У	н21У	34.28		-	-		
н21У	н22У	8.78		-	-		
н22У	н13У	3.16		-	-		
3. Сведения о характеристиках уточняемого земельного участка с кадастровым номером 18:03:020001:397 :							
№ п/п	Наименование характеристики				Значение характеристики		
1	2				3		
1.	Адрес земельного участка				Российская Федерация, Удмуртская Республика, район Вавожский, село Волипельга, улица Новая, дом 2, квартира 2		
1.1.	Сведения о местоположении земельного участка (при отсутствии адреса) в структурированном в соответствии с федеральной информационной адресной системой виде				-		
1.2.	Дополнительные сведения о местоположении земельного участка				-		
2.	Площадь земельного участка ± величина погрешности определения (вычисления) площади (P ± ΔP), м ²				849 ± 10		

3. Сведения о характеристиках уточняемого земельного участка с кадастровым номером 18:03:020001:397 :		
№ п/п	Наименование характеристики	Значение характеристики
1	2	3
3.	Формула, примененная для расчета предельной допустимой погрешности определения площади земельного участка, с подставленными значениями и итоговые (вычисленные) значения (ΔP), м2	$\Delta P = 3.5 * M_t * \sqrt{P} = 3.5 * 0,1 * \sqrt{849} = 10$
4.	Площадь земельного участка согласно сведениям Единого государственного реестра недвижимости (Ркад), м2	637
5.	Оценка расхождения Р и Ркад (Р - Ркад), м2	212
6.	Предельные минимальный и максимальный размеры земельного участка (Рмин и Рмакс), м2	600 3000
7.	Кадастровый номер или иной государственный учетный номер (инвентарный) объекта недвижимости, расположенного на земельном участке	-
8.	Вид (виды) разрешенного использования	-
8.1.	Дополнительные сведения об использовании земельного участка	-
9.	Сведения о земельных участках (землях общего пользования, территории общего пользования), посредством которых обеспечивается доступ	Земли общего пользования
10.	Иные сведения	Согласно Правилам землепользования и застройки муниципального образования «Волипельгинское» Вавожского района Удмуртской Республики, утвержденных решением Сессии Совета депутатов МО «Волипельгинское» от 30.09.2013г. № 1, Распоряжения Правительства УР от 28.11.2016г. № 1561-р, уточняемый земельный участок расположен в зоне Ж1 (минимальный размер – 600 кв.м., максимальный размер – 3000 кв.)
4. Пояснения к сведениям об уточняемом земельном участке с кадастровым номером 18:03:020001:397 :		
1.	-	

Сведения об уточняемых земельных участках, необходимые для исправления реестровых ошибок в сведениях о местоположении их границ

1. Сведения о характерных точках границ уточняемого земельного участка с кадастровым номером 18:03:020001:396 :

Система координат

Зона № -

Обозначение характерных точек границ	Координаты, м				Метод определения координат	Формулы, примененные для расчета средней квадратической погрешности определения границ (Mt), с подставленными в такие формулы значениями и итоговые (вычисленные) значения Mt, м	Описание закрепления точки
	содержатся в Едином государственном реестре недвижимости		определены в результате выполнения комплексных кадастровых работ				
	X	Y	X	Y			
1	2	3	4	5	6	7	8
н13У	-	-	370512.04	2140979.49	Метод спутниковых геодезических измерений (определений)		-
н14У	-	-	370515.60	2140980.52	Метод спутниковых геодезических измерений (определений)		-
н15У	-	-	370526.28	2140986.38	Метод спутниковых геодезических измерений (определений)		-
н16У	-	-	370530.08	2140991.91	Метод спутниковых геодезических измерений (определений)		-
н17У	-	-	370529.52	2140997.37	Метод спутниковых геодезических измерений (определений)		-

1. Сведения о характерных точках границ уточняемого земельного участка с кадастровым номером 18:03:020001:396 :

Система координат					Зона № -		
Обозначение характерных точек границ	Координаты, м				Метод определения координат	Формулы, примененные для расчета средней квадратической погрешности определения координат характерных точек границ (Mt), с подставленными в такие формулы значениями и итоговые (вычисленные) значения Mt, м	Описание закрепления точки
	содержатся в Едином государственном реестре недвижимости		определены в результате выполнения комплексных кадастровых работ				
	X	Y	X	Y			
1	2	3	4	5	6	7	8
н18У	-	-	370525.49	2141007.45	Метод спутниковых геодезических измерений (определений)		-
н19У	-	-	370522.80	2141014.53	Метод спутниковых геодезических измерений (определений)		-
н20У	-	-	370507.62	2141011.84	Метод спутниковых геодезических измерений (определений)		-
н21У	-	-	370501.53	2141009.55	Метод спутниковых геодезических измерений (определений)		-
н22У	-	-	370509.77	2140984.60	Метод спутниковых геодезических измерений (определений)		-

1. Сведения о характерных точках границ уточняемого земельного участка с кадастровым номером 18:03:020001:396 :							
Система координат						Зона № -	
Обозначение характерных точек границ	Координаты, м				Метод определения координат	Формулы, примененные для расчета средней квадратической погрешности определения координат характерных точек границ (Mt), с подставленными в такие формулы значениями и итоговые (вычисленные) значения Mt, м	Описание закрепления точки
	содержатся в Едином государственном реестре недвижимости		определены в результате выполнения комплексных кадастровых работ				
	X	Y	X	Y			
1	2	3	4	5	6	7	8
н13У	-	-	370512.04	2140979.49	Метод спутниковых геодезических измерений (определений)		-
2. Сведения о частях границ уточняемого земельного участка с кадастровым номером 18:03:020001:396 :							
Обозначение части границ		Горизонтальное проложение (S), м		Описание прохождения части границ	Сведения о согласовании местоположения границ (согласовано/спорное)		
от т.	до т.						
1	2	3		4	5		
н13У	н14У	3.71		-	-		
н14У	н15У	12.18		-	-		
н15У	н16У	6.71		-	-		
н16У	н17У	5.49		-	-		
н17У	н18У	10.86		-	-		
н18У	н19У	7.57		-	-		
н19У	н20У	15.42		-	-		
н20У	н21У	6.51		-	-		
н21У	н22У	26.28		-	-		
н22У	н13У	5.59		-	-		
3. Сведения о характеристиках уточняемого земельного участка с кадастровым номером 18:03:020001:396 :							
№ п/п	Наименование характеристики				Значение характеристики		
1	2				3		
1.	Адрес земельного участка				Российская Федерация, Удмуртская Республика, район Вавожский, село Волипельга, улица Набережная, дом 40, квартира 1		
1.1.	Сведения о местоположении земельного участка (при отсутствии адреса) в структурированном в соответствии с федеральной информационной адресной системой виде				-		
1.2.	Дополнительные сведения о местоположении земельного участка				-		
2.	Площадь земельного участка ± величина погрешности определения (вычисления) площади (P ± ΔP), м2				656 ± 9		

3. Сведения о характеристиках уточняемого земельного участка с кадастровым номером 18:03:020001:396 :		
№ п/п	Наименование характеристики	Значение характеристики
1	2	3
3.	Формула, примененная для расчета предельной допустимой погрешности определения площади земельного участка, с подставленными значениями и итоговые (вычисленные) значения (ΔP), м2	$\Delta P=3.5*Мг*\sqrt{P}=3.5*0,1*\sqrt{656}=9$
4.	Площадь земельного участка согласно сведениям Единого государственного реестра недвижимости (Ркад), м2	600
5.	Оценка расхождения Р и Ркад (Р - Ркад), м2	56
6.	Предельные минимальный и максимальный размеры земельного участка (Рмин и Рмакс), м2	600 3000
7.	Кадастровый номер или иной государственный учетный номер (инвентарный) объекта недвижимости, расположенного на земельном участке	18:03:020001:1370
8.	Вид (виды) разрешенного использования	-
8.1.	Дополнительные сведения об использовании земельного участка	-
9.	Сведения о земельных участках (землях общего пользования, территории общего пользования), посредством которых обеспечивается доступ	Земли общего пользования
10.	Иные сведения	Согласно Правилам землепользования и застройки муниципального образования «Волипельгинское» Вавожского района Удмуртской Республики, утвержденных решением Сессии Совета депутатов МО «Волипельгинское» от 30.09.2013г. № 1, Распоряжения Правительства УР от 28.11.2016г. № 1561-р, уточняемый земельный участок расположен в зоне Ж1 (минимальный размер – 600 кв.м., максимальный размер – 3000 кв.)
4. Пояснения к сведениям об уточняемом земельном участке с кадастровым номером 18:03:020001:396 :		
1.	-	

Сведения об уточняемых земельных участках, необходимые для исправления реестровых ошибок в сведениях о местоположении их границ

1. Сведения о характерных точках границ уточняемого земельного участка с кадастровым номером 18:03:020001:166 :

Система координат

Зона № -

Обозначение характерных точек границ	Координаты, м				Метод определения координат	Формулы, примененные для расчета средней квадратической погрешности определения границ (Mt), с подставленными в такие формулы значениями и итоговые (вычисленные) значения Mt, м	Описание закрепления точки
	содержатся в Едином государственном реестре недвижимости		определены в результате выполнения комплексных кадастровых работ				
	X	Y	X	Y			
1	2	3	4	5	6	7	8
н13У	-	-	370565.12	2141081.26	Метод спутниковых геодезических измерений (определений)		-
н14У	-	-	370568.72	2141101.21	Метод спутниковых геодезических измерений (определений)		-
н15У	-	-	370556.34	2141100.90	Метод спутниковых геодезических измерений (определений)		-
н16У	-	-	370547.64	2141100.58	Метод спутниковых геодезических измерений (определений)		-
н17У	-	-	370538.47	2141100.14	Метод спутниковых геодезических измерений (определений)		-

1. Сведения о характерных точках границ уточняемого земельного участка с кадастровым номером 18:03:020001:166 :

Система координат					Зона № -		
Обозначение характерных точек границ	Координаты, м				Метод определения координат	Формулы, примененные для расчета средней квадратической погрешности определения координат характерных точек границ (Mt), с подставленными в такие формулы значениями и итоговые (вычисленные) значения Mt, м	Описание закрепления точки
	содержатся в Едином государственном реестре недвижимости		определены в результате выполнения комплексных кадастровых работ				
	X	Y	X	Y			
1	2	3	4	5	6	7	8
н18У	-	-	370538.66	2141093.04	Метод спутниковых геодезических измерений (определений)		-
н19У	-	-	370539.16	2141083.33	Метод спутниковых геодезических измерений (определений)		-
н20У	-	-	370538.60	2141083.28	Метод спутниковых геодезических измерений (определений)		-
н21У	-	-	370538.50	2141080.13	Метод спутниковых геодезических измерений (определений)		-
н13У	-	-	370565.12	2141081.26	Метод спутниковых геодезических измерений (определений)		-

2. Сведения о частях границ уточняемого земельного участка с кадастровым номером 18:03:020001:166 :

Обозначение части границ		Горизонтальное проложение (S), м	Описание прохождения части границ	Сведения о согласовании местоположения границ (согласовано/спорное)
от т.	до т.			
1	2	3	4	5
н13У	н14У	20.27	-	-
н14У	н15У	12.38	-	-
н15У	н16У	8.71	-	-
н16У	н17У	9.18	-	-
н17У	н18У	7.10	-	-
н18У	н19У	9.72	-	-
н19У	н20У	0.56	-	-
н20У	н21У	3.15	-	-
н21У	н13У	26.64	-	-

3. Сведения о характеристиках уточняемого земельного участка с кадастровым номером 18:03:020001:166 :

№ п/п	Наименование характеристики	Значение характеристики
1	2	3
1.	Адрес земельного участка	Российская Федерация, Удмуртская Республика, район Вавожский, село Волипельга, улица Новая, дом 3, квартира 1
1.1.	Сведения о местоположении земельного участка (при отсутствии адреса) в структурированном в соответствии с федеральной информационной адресной системой виде	-
1.2.	Дополнительные сведения о местоположении земельного участка	-
2.	Площадь земельного участка ± величина погрешности определения (вычисления) площади ($P \pm \Delta P$), м ²	564 ± 8
3.	Формула, примененная для расчета предельной допустимой погрешности определения площади земельного участка, с подставленными значениями и итоговые (вычисленные) значения (ΔP), м ²	$\Delta P = 3.5 * M_t * \sqrt{P} = 3.5 * 0,1 * \sqrt{564} = 8$
4.	Площадь земельного участка согласно сведениям Единого государственного реестра недвижимости (Ркад), м ²	1966
5.	Оценка расхождения Р и Ркад ($P - P_{кад}$), м ²	1402
6.	Предельные минимальный и максимальный размеры земельного участка ($P_{мин}$ и $P_{макс}$), м ²	600 3000
7.	Кадастровый номер или иной государственный учетный номер (инвентарный) объекта недвижимости, расположенного на земельном участке	-
8.	Вид (виды) разрешенного использования	-
8.1.	Дополнительные сведения об использовании земельного участка	-
9.	Сведения о земельных участках (землях общего пользования, территории общего пользования), посредством которых обеспечивается доступ	Земли общего пользования

3. Сведения о характеристиках уточняемого земельного участка с кадастровым номером 18:03:020001:166 :

№ п/п	Наименование характеристики	Значение характеристики
1	2	3
10.	Иные сведения	Согласно Правилам землепользования и застройки муниципального образования «Волипельгинское» Вавожского района Удмуртской Республики, утвержденных решением Сессии Совета депутатов МО «Волипельгинское» от 30.09.2013г. № 1, Распоряжения Правительства УР от 28.11.2016г. № 1561-р, уточняемый земельный участок расположен в зоне Ж1 (минимальный размер – 600 кв.м., максимальный размер – 3000 кв.)

4. Пояснения к сведениям об уточняемом земельном участке с кадастровым номером 18:03:020001:166 :

1.	-

Сведения об уточняемых земельных участках, необходимые для исправления реестровых ошибок в сведениях о местоположении их границ

1. Сведения о характерных точках границ уточняемого земельного участка с кадастровым номером 18:03:020001:163 :

Система координат

Зона № -

Обозначение характерных точек границ	Координаты, м				Метод определения координат	Формулы, примененные для расчета средней квадратической погрешности определения границ (Mt), с подставленными в такие формулы значениями и итоговые (вычисленные) значения Mt, м	Описание закрепления точки
	содержатся в Едином государственном реестре недвижимости		определены в результате выполнения комплексных кадастровых работ				
	X	Y	X	Y			
1	2	3	4	5	6	7	8
н13У	-	-	370619.34	2141104.04	Метод спутниковых геодезических измерений (определений)		-
н14У	-	-	370625.44	2141159.22	Метод спутниковых геодезических измерений (определений)		-
н15У	-	-	370630.31	2141182.37	Метод спутниковых геодезических измерений (определений)		-
н16У	-	-	370615.69	2141182.87	Метод спутниковых геодезических измерений (определений)		-
н17У	-	-	370613.36	2141183.40	Метод спутниковых геодезических измерений (определений)		-

1. Сведения о характерных точках границ уточняемого земельного участка с кадастровым номером 18:03:020001:163 :

Система координат					Зона № -		
Обозначение характерных точек границ	Координаты, м				Метод определения координат	Формулы, примененные для расчета средней квадратической погрешности определения координат характерных точек границ (Mt), с подставленными в такие формулы значениями и итоговые (вычисленные) значения Mt, м	Описание закрепления точки
	содержатся в Едином государственном реестре недвижимости		определены в результате выполнения комплексных кадастровых работ				
	X	Y	X	Y			
1	2	3	4	5	6	7	8
н18У	-	-	370613.56	2141186.09	Метод спутниковых геодезических измерений (определений)		-
н19У	-	-	370606.93	2141186.80	Метод спутниковых геодезических измерений (определений)		-
н20У	-	-	370606.50	2141184.34	Метод спутниковых геодезических измерений (определений)		-
н21У	-	-	370596.76	2141185.24	Метод спутниковых геодезических измерений (определений)		-
н22У	-	-	370595.67	2141172.86	Метод спутниковых геодезических измерений (определений)		-

1. Сведения о характерных точках границ уточняемого земельного участка с кадастровым номером 18:03:020001:163 :

Система координат					Зона № -		
Обозначение характерных точек границ	Координаты, м				Метод определения координат	Формулы, примененные для расчета средней квадратической погрешности определения координат характерных точек границ (Mt), с подставленными в такие формулы значениями и итоговые (вычисленные) значения Mt, м	Описание закрепления точки
	содержатся в Едином государственном реестре недвижимости		определены в результате выполнения комплексных кадастровых работ				
	X	Y	X	Y			
1	2	3	4	5	6	7	8
н23У	-	-	370595.08	2141160.79	Метод спутниковых геодезических измерений (определений)		-
н24У	-	-	370595.79	2141105.68	Метод спутниковых геодезических измерений (определений)		-
н13У	-	-	370619.34	2141104.04	Метод спутниковых геодезических измерений (определений)		-

2. Сведения о частях границ уточняемого земельного участка с кадастровым номером 18:03:020001:163 :

Обозначение части границ		Горизонтальное проложение (S), м	Описание прохождения части границ	Сведения о согласовании местоположения границ (согласовано/спорное)
от т.	до т.			
1	2	3	4	5
н13У	н14У	55.52	-	-
н14У	н15У	23.66	-	-
н15У	н16У	14.63	-	-
н16У	н17У	2.39	-	-
н17У	н18У	2.70	-	-
н18У	н19У	6.67	-	-
н19У	н20У	2.50	-	-
н20У	н21У	9.78	-	-
н21У	н22У	12.43	-	-
н22У	н23У	12.08	-	-
н23У	н24У	55.11	-	-
н24У	н13У	23.61	-	-

3. Сведения о характеристиках уточняемого земельного участка с кадастровым номером 18:03:020001:163 :		
№ п/п	Наименование характеристики	Значение характеристики
1	2	3
1.	Адрес земельного участка	Российская Федерация, Удмуртская Республика, район Вавожский, село Волипельга, переулок ММС, дом 6
1.1.	Сведения о местоположении земельного участка (при отсутствии адреса) в структурированном в соответствии с федеральной информационной адресной системой виде	-
1.2.	Дополнительные сведения о местоположении земельного участка	-
2.	Площадь земельного участка ± величина погрешности определения (вычисления) площади ($P \pm \Delta P$), м ²	2270 ± 17
3.	Формула, примененная для расчета предельной допустимой погрешности определения площади земельного участка, с подставленными значениями и итоговые (вычисленные) значения (ΔP), м ²	$\Delta P = 3.5 * M_t * \sqrt{P} = 3.5 * 0,1 * \sqrt{2270} = 17$
4.	Площадь земельного участка согласно сведениям Единого государственного реестра недвижимости (Ркад), м ²	2034
5.	Оценка расхождения Р и Ркад ($P - P_{кад}$), м ²	236
6.	Предельные минимальный и максимальный размеры земельного участка ($R_{мин}$ и $R_{макс}$), м ²	600 3000
7.	Кадастровый номер или иной государственный учетный номер (инвентарный) объекта недвижимости, расположенного на земельном участке	18:03:020001:1162
8.	Вид (виды) разрешенного использования	-
8.1.	Дополнительные сведения об использовании земельного участка	-
9.	Сведения о земельных участках (землях общего пользования, территории общего пользования), посредством которых обеспечивается доступ	Земли общего пользования
10.	Иные сведения	Согласно Правилам землепользования и застройки муниципального образования «Волипельгинское» Вавожского района Удмуртской Республики, утвержденных решением Сессии Совета депутатов МО «Волипельгинское» от 30.09.2013г. № 1, Распоряжения Правительства УР от 28.11.2016г. № 1561-р, уточняемый земельный участок расположен в зоне Ж1 (минимальный размер – 600 кв.м., максимальный размер – 3000 кв.)
4. Пояснения к сведениям об уточняемом земельном участке с кадастровым номером 18:03:020001:163 :		
1.	-	

Сведения об уточняемых земельных участках, необходимые для исправления реестровых ошибок в сведениях о местоположении их границ

1. Сведения о характерных точках границ уточняемого земельного участка с кадастровым номером 18:03:020001:946 :

Система координат

Зона № -

Обозначение характерных точек границ	Координаты, м				Метод определения координат	Формулы, примененные для расчета средней квадратической погрешности определения границ (Mt), с подставленными в такие формулы значениями и итоговые (вычисленные) значения Mt, м	Описание закрепления точки
	содержатся в Едином государственном реестре недвижимости		определены в результате выполнения комплексных кадастровых работ				
	X	Y	X	Y			
1	2	3	4	5	6	7	8
н13У	-	-	370677.13	2141081.02	Метод спутниковых геодезических измерений (определений)		-
н14У	-	-	370676.22	2141083.80	Метод спутниковых геодезических измерений (определений)		-
н15У	-	-	370674.00	2141092.38	Метод спутниковых геодезических измерений (определений)		-
н16У	-	-	370670.68	2141105.87	Метод спутниковых геодезических измерений (определений)		-
н17У	-	-	370668.07	2141111.09	Метод спутниковых геодезических измерений (определений)		-

1. Сведения о характерных точках границ уточняемого земельного участка с кадастровым номером 18:03:020001:946 :

Система координат					Зона № -		
Обозначение характерных точек границ	Координаты, м				Метод определения координат	Формулы, примененные для расчета средней квадратической погрешности определения координат характерных точек границ (Mt), с подставленными в такие формулы значениями и итоговые (вычисленные) значения Mt, м	Описание закрепления точки
	содержатся в Едином государственном реестре недвижимости		определены в результате выполнения комплексных кадастровых работ				
	X	Y	X	Y			
1	2	3	4	5	6	7	8
н18У	-	-	370652.57	2141106.50	Метод спутниковых геодезических измерений (определений)		-
н19У	-	-	370643.83	2141097.13	Метод спутниковых геодезических измерений (определений)		-
н20У	-	-	370648.75	2141075.23	Метод спутниковых геодезических измерений (определений)		-
н21У	-	-	370666.60	2141081.00	Метод спутниковых геодезических измерений (определений)		-
н22У	-	-	370667.58	2141078.24	Метод спутниковых геодезических измерений (определений)		-

1. Сведения о характерных точках границ уточняемого земельного участка с кадастровым номером 18:03:020001:946 :							
Система координат						Зона № -	
Обозначение характерных точек границ	Координаты, м				Метод определения координат	Формулы, примененные для расчета средней квадратической погрешности определения координат характерных точек границ (Mt), с подставленными в такие формулы значениями и итоговые (вычисленные) значения Mt, м	Описание закрепления точки
	содержатся в Едином государственном реестре недвижимости		определены в результате выполнения комплексных кадастровых работ				
	X	Y	X	Y			
1	2	3	4	5	6	7	8
н13У	-	-	370677.13	2141081.02	Метод спутниковых геодезических измерений (определений)		-
2. Сведения о частях границ уточняемого земельного участка с кадастровым номером 18:03:020001:946 :							
Обозначение части границ		Горизонтальное проложение (S), м		Описание прохождения части границ	Сведения о согласовании местоположения границ (согласовано/спорное)		
от т.	до т.						
1	2	3		4	5		
н13У	н14У	2.93		-	-		
н14У	н15У	8.86		-	-		
н15У	н16У	13.89		-	-		
н16У	н17У	5.84		-	-		
н17У	н18У	16.17		-	-		
н18У	н19У	12.81		-	-		
н19У	н20У	22.45		-	-		
н20У	н21У	18.76		-	-		
н21У	н22У	2.93		-	-		
н22У	н13У	9.95		-	-		
3. Сведения о характеристиках уточняемого земельного участка с кадастровым номером 18:03:020001:946 :							
№ п/п	Наименование характеристики				Значение характеристики		
1	2				3		
1.	Адрес земельного участка				Российская Федерация, Удмуртская Республика, район Вавожский, село Волипельга, улица Набережная, дом 13, квартира 2		
1.1.	Сведения о местоположении земельного участка (при отсутствии адреса) в структурированном в соответствии с федеральной информационной адресной системой виде				-		
1.2.	Дополнительные сведения о местоположении земельного участка				-		
2.	Площадь земельного участка ± величина погрешности определения (вычисления) площади (P ± ΔP), м2				802 ± 10		

3. Сведения о характеристиках уточняемого земельного участка с кадастровым номером 18:03:020001:946 :		
№ п/п	Наименование характеристики	Значение характеристики
1	2	3
3.	Формула, примененная для расчета предельной допустимой погрешности определения площади земельного участка, с подставленными значениями и итоговые (вычисленные) значения (ΔP), м2	$\Delta P = 3.5 * M_t * \sqrt{P} = 3.5 * 0,1 * \sqrt{802} = 10$
4.	Площадь земельного участка согласно сведениям Единого государственного реестра недвижимости (Ркад), м2	743
5.	Оценка расхождения Р и Ркад (Р - Ркад), м2	59
6.	Предельные минимальный и максимальный размеры земельного участка (Рмин и Рмакс), м2	600 3000
7.	Кадастровый номер или иной государственный учетный номер (инвентарный) объекта недвижимости, расположенного на земельном участке	-
8.	Вид (виды) разрешенного использования	-
8.1.	Дополнительные сведения об использовании земельного участка	-
9.	Сведения о земельных участках (землях общего пользования, территории общего пользования), посредством которых обеспечивается доступ	Земли общего пользования
10.	Иные сведения	Согласно Правилам землепользования и застройки муниципального образования «Волипельгинское» Вавожского района Удмуртской Республики, утвержденных решением Сессии Совета депутатов МО «Волипельгинское» от 30.09.2013г. № 1, Распоряжения Правительства УР от 28.11.2016г. № 1561-р, уточняемый земельный участок расположен в зоне Ж1 (минимальный размер – 600 кв.м., максимальный размер – 3000 кв.)
4. Пояснения к сведениям об уточняемом земельном участке с кадастровым номером 18:03:020001:946 :		
1.	-	

Сведения об уточняемых земельных участках, необходимые для исправления реестровых ошибок в сведениях о местоположении их границ

1. Сведения о характерных точках границ уточняемого земельного участка с кадастровым номером 18:03:020001:1285 :

Система координат

Зона № -

Обозначение характерных точек границ	Координаты, м				Метод определения координат	Формулы, примененные для расчета средней квадратической погрешности определения границ (Mt), с подставленными в такие формулы значениями и итоговые (вычисленные) значения Mt, м	Описание закрепления точки
	содержатся в Едином государственном реестре недвижимости		определены в результате выполнения комплексных кадастровых работ				
	X	Y	X	Y			
1	2	3	4	5	6	7	8
н13У	-	-	370716.01	2141182.19	Метод спутниковых геодезических измерений (определений)		-
н14У	-	-	370719.76	2141202.85	Метод спутниковых геодезических измерений (определений)		-
н15У	-	-	370701.07	2141206.24	Метод спутниковых геодезических измерений (определений)		-
н16У	-	-	370697.31	2141185.58	Метод спутниковых геодезических измерений (определений)		-
н13У	-	-	370716.01	2141182.19	Метод спутниковых геодезических измерений (определений)		-

2. Сведения о частях границ уточняемого земельного участка с кадастровым номером 18:03:020001:1285 :				
Обозначение части границ		Горизонтальное проложение (S), м	Описание прохождения части границ	Сведения о согласовании местоположения границ (согласовано/спорное)
от т.	до т.			
1	2	3	4	5
н13У	н14У	21.00	-	-
н14У	н15У	18.99	-	-
н15У	н16У	21.00	-	-
н16У	н13У	19.00	-	-
3. Сведения о характеристиках уточняемого земельного участка с кадастровым номером 18:03:020001:1285 :				
№ п/п	Наименование характеристики		Значение характеристики	
1	2		3	
1.	Адрес земельного участка		Российская Федерация, Удмуртская Республика, район Вавожский, село Волипельга, улица Набережная, дом 7	
1.1.	Сведения о местоположении земельного участка (при отсутствии адреса) в структурированном в соответствии с федеральной информационной адресной системой виде		-	
1.2.	Дополнительные сведения о местоположении земельного участка		-	
2.	Площадь земельного участка ± величина погрешности определения (вычисления) площади ($P \pm \Delta P$), м ²		399 ± 7	
3.	Формула, примененная для расчета предельной допустимой погрешности определения площади земельного участка, с подставленными значениями и итоговые (вычисленные) значения (ΔP), м ²		$\Delta P = 3.5 * M_t * \sqrt{P} = 3.5 * 0,1 * \sqrt{399} = 7$	
4.	Площадь земельного участка согласно сведениям Единого государственного реестра недвижимости (Ркад), м ²		399	
5.	Оценка расхождения Р и Ркад ($P - P_{кад}$), м ²		-	
6.	Предельные минимальный и максимальный размеры земельного участка ($P_{мин}$ и $P_{макс}$), м ²		600 3000	
7.	Кадастровый номер или иной государственный учетный номер (инвентарный) объекта недвижимости, расположенного на земельном участке		18:03:020001:1116	
8.	Вид (виды) разрешенного использования		-	
8.1.	Дополнительные сведения об использовании земельного участка		-	
9.	Сведения о земельных участках (землях общего пользования, территории общего пользования), посредством которых обеспечивается доступ		Земли общего пользования	

3. Сведения о характеристиках уточняемого земельного участка с кадастровым номером 18:03:020001:1285 :

№ п/п	Наименование характеристики	Значение характеристики
1	2	3
10.	Иные сведения	Согласно Правилам землепользования и застройки муниципального образования «Волипельгинское» Вавожского района Удмуртской Республики, утвержденных решением Сессии Совета депутатов МО «Волипельгинское» от 30.09.2013г. № 1, Распоряжения Правительства УР от 28.11.2016г. № 1561-р, уточняемый земельный участок расположен в зоне Ж1 (минимальный размер – 600 кв.м., максимальный размер – 3000 кв.)

4. Пояснения к сведениям об уточняемом земельном участке с кадастровым номером 18:03:020001:1285 :

1.	-

Сведения об уточняемых земельных участках, необходимые для исправления реестровых ошибок в сведениях о местоположении их границ

1. Сведения о характерных точках границ уточняемого земельного участка с кадастровым номером 18:03:020001:1394 :

Система координат

Зона № -

Обозначение характерных точек границ	Координаты, м				Метод определения координат	Формулы, примененные для расчета средней квадратической погрешности определения границ (Mt), с подставленными в такие формулы значениями и итоговые (вычисленные) значения Mt, м	Описание закрепления точки
	содержатся в Едином государственном реестре недвижимости		определены в результате выполнения комплексных кадастровых работ				
	X	Y	X	Y			
1	2	3	4	5	6	7	8
н13У	-	-	370658.13	2141192.90	Метод спутниковых геодезических измерений (определений)		-
н14У	-	-	370660.12	2141236.30	Метод спутниковых геодезических измерений (определений)		-
н15У	-	-	370620.88	2141238.30	Метод спутниковых геодезических измерений (определений)		-
н16У	-	-	370620.96	2141216.43	Метод спутниковых геодезических измерений (определений)		-
н17У	-	-	370619.53	2141199.74	Метод спутниковых геодезических измерений (определений)		-

1. Сведения о характерных точках границ уточняемого земельного участка с кадастровым номером 18:03:020001:1394 :

Система координат					Зона № -		
Обозначение характерных точек границ	Координаты, м				Метод определения координат	Формулы, примененные для расчета средней квадратической погрешности определения координат характерных точек границ (Mt), с подставленными в такие формулы значениями и итоговые (вычисленные) значения Mt, м	Описание закрепления точки
	содержатся в Едином государственном реестре недвижимости		определены в результате выполнения комплексных кадастровых работ				
	X	Y	X	Y			
1	2	3	4	5	6	7	8
н18У	-	-	370637.26	2141195.38	Метод спутниковых геодезических измерений (определений)		-
н19У	-	-	370641.48	2141194.56	Метод спутниковых геодезических измерений (определений)		-
н20У	-	-	370641.88	2141196.94	Метод спутниковых геодезических измерений (определений)		-
н21У	-	-	370647.49	2141195.83	Метод спутниковых геодезических измерений (определений)		-
н22У	-	-	370654.85	2141194.33	Метод спутниковых геодезических измерений (определений)		-

1. Сведения о характерных точках границ уточняемого земельного участка с кадастровым номером 18:03:020001:1394 :							
Система координат						Зона № -	
Обозначение характерных точек границ	Координаты, м				Метод определения координат	Формулы, примененные для расчета средней квадратической погрешности определения координат характерных точек границ (Mt), с подставленными в такие формулы значениями и итоговые (вычисленные) значения Mt, м	Описание закрепления точки
	содержатся в Едином государственном реестре недвижимости		определены в результате выполнения комплексных кадастровых работ				
	X	Y	X	Y			
1	2	3	4	5	6	7	8
н13У	-	-	370658.13	2141192.90	Метод спутниковых геодезических измерений (определений)		-
2. Сведения о частях границ уточняемого земельного участка с кадастровым номером 18:03:020001:1394 :							
Обозначение части границ		Горизонтальное проложение (S), м	Описание прохождения части границ	Сведения о согласовании местоположения границ (согласовано/спорное)			
от т.	до т.						
1	2	3	4	5			
н13У	н14У	43.45	-	-			
н14У	н15У	39.29	-	-			
н15У	н16У	21.87	-	-			
н16У	н17У	16.75	-	-			
н17У	н18У	18.26	-	-			
н18У	н19У	4.30	-	-			
н19У	н20У	2.41	-	-			
н20У	н21У	5.72	-	-			
н21У	н22У	7.51	-	-			
н22У	н13У	3.58	-	-			
3. Сведения о характеристиках уточняемого земельного участка с кадастровым номером 18:03:020001:1394 :							
№ п/п	Наименование характеристики			Значение характеристики			
1	2			3			
1.	Адрес земельного участка			Российская Федерация, Удмуртская Республика, район Вавожский, село Волипельга, переулок ММС, дом 3			
1.1.	Сведения о местоположении земельного участка (при отсутствии адреса) в структурированном в соответствии с федеральной информационной адресной системой виде			-			
1.2.	Дополнительные сведения о местоположении земельного участка			-			
2.	Площадь земельного участка ± величина погрешности определения (вычисления) площади (P ± ΔP), м2			1588 ± 14			

3. Сведения о характеристиках уточняемого земельного участка с кадастровым номером 18:03:020001:1394 :		
№ п/п	Наименование характеристики	Значение характеристики
1	2	3
3.	Формула, примененная для расчета предельной допустимой погрешности определения площади земельного участка, с подставленными значениями и итоговые (вычисленные) значения (ΔP), м2	$\Delta P = 3.5 * M_t * \sqrt{P} = 3.5 * 0,1 * \sqrt{1588} = 14$
4.	Площадь земельного участка согласно сведениям Единого государственного реестра недвижимости (Ркад), м2	1588
5.	Оценка расхождения Р и Ркад (Р - Ркад), м2	-
6.	Предельные минимальный и максимальный размеры земельного участка (Рмин и Рмакс), м2	600 3000
7.	Кадастровый номер или иной государственный учетный номер (инвентарный) объекта недвижимости, расположенного на земельном участке	-
8.	Вид (виды) разрешенного использования	-
8.1.	Дополнительные сведения об использовании земельного участка	-
9.	Сведения о земельных участках (землях общего пользования, территории общего пользования), посредством которых обеспечивается доступ	Земли общего пользования
10.	Иные сведения	Согласно Правилам землепользования и застройки муниципального образования «Волипельгинское» Вавожского района Удмуртской Республики, утвержденных решением Сессии Совета депутатов МО «Волипельгинское» от 30.09.2013г. № 1, Распоряжения Правительства УР от 28.11.2016г. № 1561-р, уточняемый земельный участок расположен в зоне Ж1 (минимальный размер – 600 кв.м., максимальный размер – 3000 кв.)
4. Пояснения к сведениям об уточняемом земельном участке с кадастровым номером 18:03:020001:1394 :		
1.	-	

Сведения об уточняемых земельных участках, необходимые для исправления реестровых ошибок в сведениях о местоположении их границ

1. Сведения о характерных точках границ уточняемого земельного участка с кадастровым номером 18:03:020001:1395 :

Система координат

Зона № -

Обозначение характерных точек границ	Координаты, м				Метод определения координат	Формулы, примененные для расчета средней квадратической погрешности определения границ (Mt), с подставленными в такие формулы значениями и итоговые (вычисленные) значения Mt, м	Описание закрепления точки
	содержатся в Едином государственном реестре недвижимости		определены в результате выполнения комплексных кадастровых работ				
	X	Y	X	Y			
1	2	3	4	5	6	7	8
н13У	-	-	370675.45	2141189.42	Метод спутниковых геодезических измерений (определений)		-
н14У	-	-	370677.20	2141212.16	Метод спутниковых геодезических измерений (определений)		-
н15У	-	-	370679.79	2141247.28	Метод спутниковых геодезических измерений (определений)		-
н16У	-	-	370680.33	2141252.97	Метод спутниковых геодезических измерений (определений)		-
н17У	-	-	370660.94	2141254.14	Метод спутниковых геодезических измерений (определений)		-

1. Сведения о характерных точках границ уточняемого земельного участка с кадастровым номером 18:03:020001:1395 :							
Система координат						Зона № -	
Обозначение характерных точек границ	Координаты, м				Метод определения координат	Формулы, примененные для расчета средней квадратической погрешности определения координат характерных точек границ (Mt), с подставленными в такие формулы значениями и итоговые (вычисленные) значения Mt, м	Описание закрепления точки
	содержатся в Едином государственном реестре недвижимости		определены в результате выполнения комплексных кадастровых работ				
	X	Y	X	Y			
1	2	3	4	5	6	7	8
н18У	-	-	370660.12	2141236.30	Метод спутниковых геодезических измерений (определений)		-
н19У	-	-	370658.13	2141192.90	Метод спутниковых геодезических измерений (определений)		-
н13У	-	-	370675.45	2141189.42	Метод спутниковых геодезических измерений (определений)		-
2. Сведения о частях границ уточняемого земельного участка с кадастровым номером 18:03:020001:1395 :							
Обозначение части границ		Горизонтальное проложение (S), м	Описание прохождения части границ	Сведения о согласовании местоположения границ (согласовано/спорное)			
от т.	до т.						
1	2	3	4	5			
н13У	н14У	22.81	-	-			
н14У	н15У	35.22	-	-			
н15У	н16У	5.72	-	-			
н16У	н17У	19.43	-	-			
н17У	н18У	17.86	-	-			
н18У	н19У	43.45	-	-			
н19У	н13У	17.67	-	-			

3. Сведения о характеристиках уточняемого земельного участка с кадастровым номером 18:03:020001:1395 :		
№ п/п	Наименование характеристики	Значение характеристики
1	2	3
1.	Адрес земельного участка	Российская Федерация, Удмуртская Республика, район Вавожский, село Волипельга, переулок ММС, дом 3а
1.1.	Сведения о местоположении земельного участка (при отсутствии адреса) в структурированном в соответствии с федеральной информационной адресной системой виде	-
1.2.	Дополнительные сведения о местоположении земельного участка	-
2.	Площадь земельного участка ± величина погрешности определения (вычисления) площади ($P \pm \Delta P$), м ²	1154 ± 12
3.	Формула, примененная для расчета предельной допустимой погрешности определения площади земельного участка, с подставленными значениями и итоговые (вычисленные) значения (ΔP), м ²	$\Delta P = 3.5 * M_t * \sqrt{P} = 3.5 * 0,1 * \sqrt{1154} = 12$
4.	Площадь земельного участка согласно сведениям Единого государственного реестра недвижимости (Ркад), м ²	1154
5.	Оценка расхождения Р и Ркад (Р - Ркад), м ²	-
6.	Предельные минимальный и максимальный размеры земельного участка (Рмин и Рмакс), м ²	600 3000
7.	Кадастровый номер или иной государственный учетный номер (инвентарный) объекта недвижимости, расположенного на земельном участке	-
8.	Вид (виды) разрешенного использования	-
8.1.	Дополнительные сведения об использовании земельного участка	-
9.	Сведения о земельных участках (землях общего пользования, территории общего пользования), посредством которых обеспечивается доступ	Земли общего пользования
10.	Иные сведения	Согласно Правилам землепользования и застройки муниципального образования «Волипельгинское» Вавожского района Удмуртской Республики, утвержденных решением Сессии Совета депутатов МО «Волипельгинское» от 30.09.2013г. № 1, Распоряжения Правительства УР от 28.11.2016г. № 1561-р, уточняемый земельный участок расположен в зоне Ж1 (минимальный размер – 600 кв.м., максимальный размер – 3000 кв.)
4. Пояснения к сведениям об уточняемом земельном участке с кадастровым номером 18:03:020001:1395 :		
1.	-	

Сведения об уточняемых земельных участках, необходимые для исправления реестровых ошибок в сведениях о местоположении их границ

1. Сведения о характерных точках границ уточняемого земельного участка с кадастровым номером 18:03:020001:1042 :

Система координат

Зона № -

Обозначение характерных точек границ	Координаты, м				Метод определения координат	Формулы, примененные для расчета средней квадратической погрешности определения границ (Mt), с подставленными в такие формулы значениями и итоговые (вычисленные) значения Mt, м	Описание закрепления точки
	содержатся в Едином государственном реестре недвижимости		определены в результате выполнения комплексных кадастровых работ				
	X	Y	X	Y			
1	2	3	4	5	6	7	8
н13У	-	-	370561.76	2141234.48	Метод спутниковых геодезических измерений (определений)		-
н14У	-	-	370562.19	2141251.05	Метод спутниковых геодезических измерений (определений)		-
н15У	-	-	370557.21	2141250.74	Метод спутниковых геодезических измерений (определений)		-
н16У	-	-	370550.81	2141250.66	Метод спутниковых геодезических измерений (определений)		-
н17У	-	-	370548.04	2141250.26	Метод спутниковых геодезических измерений (определений)		-

1. Сведения о характерных точках границ уточняемого земельного участка с кадастровым номером 18:03:020001:1042 :

Система координат					Зона № -		
Обозначение характерных точек границ	Координаты, м				Метод определения координат	Формулы, примененные для расчета средней квадратической погрешности определения координат характерных точек границ (Mt), с подставленными в такие формулы значениями и итоговые (вычисленные) значения Mt, м	Описание закрепления точки
	содержатся в Едином государственном реестре недвижимости		определены в результате выполнения комплексных кадастровых работ				
	X	Y	X	Y			
1	2	3	4	5	6	7	8
н18У	-	-	370543.93	2141250.18	Метод спутниковых геодезических измерений (определений)		-
н19У	-	-	370539.73	2141249.91	Метод спутниковых геодезических измерений (определений)		-
н20У	-	-	370532.62	2141249.67	Метод спутниковых геодезических измерений (определений)		-
н21У	-	-	370529.57	2141249.71	Метод спутниковых геодезических измерений (определений)		-
н22У	-	-	370529.81	2141242.39	Метод спутниковых геодезических измерений (определений)		-

1. Сведения о характерных точках границ уточняемого земельного участка с кадастровым номером 18:03:020001:1042 :							
Система координат						Зона № -	
Обозначение характерных точек границ	Координаты, м				Метод определения координат	Формулы, примененные для расчета средней квадратической погрешности определения координат характерных точек границ (Mt), с подставленными в такие формулы значениями и итоговые (вычисленные) значения Mt, м	Описание закрепления точки
	содержатся в Едином государственном реестре недвижимости		определены в результате выполнения комплексных кадастровых работ				
	X	Y	X	Y			
1	2	3	4	5	6	7	8
н23У	-	-	370530.44	2141231.48	Метод спутниковых геодезических измерений (определений)		-
н13У	-	-	370561.76	2141234.48	Метод спутниковых геодезических измерений (определений)		-
2. Сведения о частях границ уточняемого земельного участка с кадастровым номером 18:03:020001:1042 :							
Обозначение части границ		Горизонтальное проложение (S), м		Описание прохождения части границ	Сведения о согласовании местоположения границ (согласовано/спорное)		
от т.	до т.						
1	2	3		4	5		
н13У	н14У	16.58		-	-		
н14У	н15У	4.99		-	-		
н15У	н16У	6.40		-	-		
н16У	н17У	2.80		-	-		
н17У	н18У	4.11		-	-		
н18У	н19У	4.21		-	-		
н19У	н20У	7.11		-	-		
н20У	н21У	3.05		-	-		
н21У	н22У	7.32		-	-		
н22У	н23У	10.93		-	-		
н23У	н13У	31.46		-	-		
3. Сведения о характеристиках уточняемого земельного участка с кадастровым номером 18:03:020001:1042 :							
№ п/п	Наименование характеристики				Значение характеристики		
1	2				3		
1.	Адрес земельного участка				Российская Федерация, Удмуртская Республика, район Вавожский, село Волипельга, улица Новая, дом 9		

3. Сведения о характеристиках уточняемого земельного участка с кадастровым номером 18:03:020001:1042 :		
№ п/п	Наименование характеристики	Значение характеристики
1	2	3
1.1.	Сведения о местоположении земельного участка (при отсутствии адреса) в структурированном в соответствии с федеральной информационной адресной системой виде	-
1.2.	Дополнительные сведения о местоположении земельного участка	-
2.	Площадь земельного участка ± величина погрешности определения (вычисления) площади ($P \pm \Delta P$), м ²	554 ± 8
3.	Формула, примененная для расчета предельной допустимой погрешности определения площади земельного участка, с подставленными значениями и итоговые (вычисленные) значения (ΔP), м ²	$\Delta P = 3.5 * M_t * \sqrt{P} = 3.5 * 0,1 * \sqrt{554} = 8$
4.	Площадь земельного участка согласно сведениям Единого государственного реестра недвижимости ($P_{\text{кад}}$), м ²	448
5.	Оценка расхождения P и $P_{\text{кад}}$ ($P - P_{\text{кад}}$), м ²	106
6.	Предельные минимальный и максимальный размеры земельного участка ($P_{\text{мин}}$ и $P_{\text{макс}}$), м ²	600 3000
7.	Кадастровый номер или иной государственный учетный номер (инвентарный) объекта недвижимости, расположенного на земельном участке	18:03:020001:1069
8.	Вид (виды) разрешенного использования	-
8.1.	Дополнительные сведения об использовании земельного участка	-
9.	Сведения о земельных участках (землях общего пользования, территории общего пользования), посредством которых обеспечивается доступ	Земли общего пользования
10.	Иные сведения	Согласно Правилам землепользования и застройки муниципального образования «Волипельгинское» Вавожского района Удмуртской Республики, утвержденных решением Сессии Совета депутатов МО «Волипельгинское» от 30.09.2013г. № 1, Распоряжения Правительства УР от 28.11.2016г. № 1561-р, уточняемый земельный участок расположен в зоне Ж1 (минимальный размер – 600 кв.м., максимальный размер – 3000 кв.)
4. Пояснения к сведениям об уточняемом земельном участке с кадастровым номером 18:03:020001:1042 :		
1.	-	

Сведения об уточняемых земельных участках, необходимые для исправления реестровых ошибок в сведениях о местоположении их границ

1. Сведения о характерных точках границ уточняемого земельного участка с кадастровым номером 18:03:020001:129 :

Система координат

Зона № -

Обозначение характерных точек границ	Координаты, м				Метод определения координат	Формулы, примененные для расчета средней квадратической погрешности определения границ (Mt), с подставленными в такие формулы значениями и итоговые (вычисленные) значения Mt, м	Описание закрепления точки
	содержатся в Едином государственном реестре недвижимости		определены в результате выполнения комплексных кадастровых работ				
	X	Y	X	Y			
1	2	3	4	5	6	7	8
н13У	-	-	370809.30	2141176.35	Метод спутниковых геодезических измерений (определений)		-
н14У	-	-	370814.88	2141205.82	Метод спутниковых геодезических измерений (определений)		-
н15У	-	-	370781.23	2141212.34	Метод спутниковых геодезических измерений (определений)		-
н16У	-	-	370763.83	2141217.01	Метод спутниковых геодезических измерений (определений)		-
н17У	-	-	370750.98	2141220.64	Метод спутниковых геодезических измерений (определений)		-

1. Сведения о характерных точках границ уточняемого земельного участка с кадастровым номером 18:03:020001:129 :

Система координат					Зона № -		
Обозначение характерных точек границ	Координаты, м				Метод определения координат	Формулы, примененные для расчета средней квадратической погрешности определения координат характерных точек границ (Mt), с подставленными в такие формулы значениями и итоговые (вычисленные) значения Mt, м	Описание закрепления точки
	содержатся в Едином государственном реестре недвижимости		определены в результате выполнения комплексных кадастровых работ				
	X	Y	X	Y			
1	2	3	4	5	6	7	8
н18У	-	-	370748.75	2141213.98	Метод спутниковых геодезических измерений (определений)		-
н19У	-	-	370745.31	2141200.52	Метод спутниковых геодезических измерений (определений)		-
н20У	-	-	370740.65	2141201.74	Метод спутниковых геодезических измерений (определений)		-
н21У	-	-	370737.95	2141192.25	Метод спутниковых геодезических измерений (определений)		-
н22У	-	-	370742.57	2141190.82	Метод спутниковых геодезических измерений (определений)		-

1. Сведения о характерных точках границ уточняемого земельного участка с кадастровым номером 18:03:020001:129 :

Система координат					Зона № -		
Обозначение характерных точек границ	Координаты, м				Метод определения координат	Формулы, примененные для расчета средней квадратической погрешности определения координат характерных точек границ (Mt), с подставленными в такие формулы значениями и итоговые (вычисленные) значения Mt, м	Описание закрепления точки
	содержатся в Едином государственном реестре недвижимости		определены в результате выполнения комплексных кадастровых работ				
	X	Y	X	Y			
1	2	3	4	5	6	7	8
н23У	-	-	370749.40	2141188.89	Метод спутниковых геодезических измерений (определений)		-
н24У	-	-	370760.67	2141185.45	Метод спутниковых геодезических измерений (определений)		-
н25У	-	-	370768.65	2141183.87	Метод спутниковых геодезических измерений (определений)		-
н13У	-	-	370809.30	2141176.35	Метод спутниковых геодезических измерений (определений)		-

2. Сведения о частях границ уточняемого земельного участка с кадастровым номером 18:03:020001:129 :

Обозначение части границ		Горизонтальное проложение (S), м	Описание прохождения части границ	Сведения о согласовании местоположения границ (согласовано/спорное)
от т.	до т.			
1	2	3	4	5
н13У	н14У	29.99	-	-
н14У	н15У	34.28	-	-
н15У	н16У	18.02	-	-
н16У	н17У	13.35	-	-
н17У	н18У	7.02	-	-
н18У	н19У	13.89	-	-

2. Сведения о частях границ уточняемого земельного участка с кадастровым номером 18:03:020001:129 :				
Обозначение части границ		Горизонтальное проложение (S), м	Описание прохождения части границ	Сведения о согласовании местоположения границ (согласовано/спорное)
от т.	до т.			
1	2	3	4	5
н19У	н20У	4.82	-	-
н20У	н21У	9.87	-	-
н21У	н22У	4.84	-	-
н22У	н23У	7.10	-	-
н23У	н24У	11.78	-	-
н24У	н25У	8.13	-	-
н25У	н13У	41.34	-	-
3. Сведения о характеристиках уточняемого земельного участка с кадастровым номером 18:03:020001:129 :				
№ п/п	Наименование характеристики		Значение характеристики	
1	2		3	
1.	Адрес земельного участка		Российская Федерация, Удмуртская Республика, район Вавожский, село Волипельга, улица Набережная, дом 18, квартира 1	
1.1.	Сведения о местоположении земельного участка (при отсутствии адреса) в структурированном в соответствии с федеральной информационной адресной системой виде		-	
1.2.	Дополнительные сведения о местоположении земельного участка		-	
2.	Площадь земельного участка ± величина погрешности определения (вычисления) площади (P ± ΔP), м2		2097 ± 16	
3.	Формула, примененная для расчета предельной допустимой погрешности определения площади земельного участка, с подставленными значениями и итоговые (вычисленные) значения (ΔP), м2		$\Delta P = 3.5 * M_t * \sqrt{P} = 3.5 * 0,1 * \sqrt{2097} = 16$	
4.	Площадь земельного участка согласно сведениям Единого государственного реестра недвижимости (Ркад), м2		1692	
5.	Оценка расхождения P и Ркад (P - Ркад), м2		405	
6.	Предельные минимальный и максимальный размеры земельного участка (Рмин и Рмакс), м2		600 3000	
7.	Кадастровый номер или иной государственный учетный номер (инвентарный) объекта недвижимости, расположенного на земельном участке		-	
8.	Вид (виды) разрешенного использования		-	
8.1.	Дополнительные сведения об использовании земельного участка		-	
9.	Сведения о земельных участках (землях общего пользования, территории общего пользования), посредством которых обеспечивается доступ		Земли общего пользования	

3. Сведения о характеристиках уточняемого земельного участка с кадастровым номером 18:03:020001:129 :

№ п/п	Наименование характеристики	Значение характеристики
1	2	3
10.	Иные сведения	Согласно Правилам землепользования и застройки муниципального образования «Волипельгинское» Вавожского района Удмуртской Республики, утвержденных решением Сессии Совета депутатов МО «Волипельгинское» от 30.09.2013г. № 1, Распоряжения Правительства УР от 28.11.2016г. № 1561-р, уточняемый земельный участок расположен в зоне Ж1 (минимальный размер – 600 кв.м., максимальный размер – 3000 кв.)

4. Пояснения к сведениям об уточняемом земельном участке с кадастровым номером 18:03:020001:129 :

1.	-

Сведения об уточняемых земельных участках, необходимые для исправления реестровых ошибок в сведениях о местоположении их границ

1. Сведения о характерных точках границ уточняемого земельного участка с кадастровым номером 18:03:020001:130 :

Система координат

Зона № -

Обозначение характерных точек границ	Координаты, м				Метод определения координат	Формулы, примененные для расчета средней квадратической погрешности определения границ (Mt), с подставленными в такие формулы значениями и итоговые (вычисленные) значения Mt, м	Описание закрепления точки
	содержатся в Едином государственном реестре недвижимости		определены в результате выполнения комплексных кадастровых работ				
	X	Y	X	Y			
1	2	3	4	5	6	7	8
н13У	-	-	370803.77	2141151.36	Метод спутниковых геодезических измерений (определений)		-
н14У	-	-	370809.30	2141176.35	Метод спутниковых геодезических измерений (определений)		-
н15У	-	-	370768.65	2141183.87	Метод спутниковых геодезических измерений (определений)		-
н16У	-	-	370760.67	2141185.45	Метод спутниковых геодезических измерений (определений)		-
н17У	-	-	370749.40	2141188.89	Метод спутниковых геодезических измерений (определений)		-

1. Сведения о характерных точках границ уточняемого земельного участка с кадастровым номером 18:03:020001:130 :

Система координат					Зона № -		
Обозначение характерных точек границ	Координаты, м				Метод определения координат	Формулы, примененные для расчета средней квадратической погрешности определения координат характерных точек границ (Mt), с подставленными в такие формулы значениями и итоговые (вычисленные) значения Mt, м	Описание закрепления точки
	содержатся в Едином государственном реестре недвижимости		определены в результате выполнения комплексных кадастровых работ				
	X	Y	X	Y			
1	2	3	4	5	6	7	8
н18У	-	-	370742.57	2141190.82	Метод спутниковых геодезических измерений (определений)		-
н19У	-	-	370737.95	2141192.25	Метод спутниковых геодезических измерений (определений)		-
н20У	-	-	370734.57	2141181.10	Метод спутниковых геодезических измерений (определений)		-
н21У	-	-	370739.44	2141179.74	Метод спутниковых геодезических измерений (определений)		-
н22У	-	-	370736.08	2141168.38	Метод спутниковых геодезических измерений (определений)		-

1. Сведения о характерных точках границ уточняемого земельного участка с кадастровым номером 18:03:020001:130 :

Система координат					Зона № -		
Обозначение характерных точек границ	Координаты, м				Метод определения координат	Формулы, примененные для расчета средней квадратической погрешности определения координат характерных точек границ (Mt), с подставленными в такие формулы значениями и итоговые (вычисленные) значения Mt, м	Описание закрепления точки
	содержатся в Едином государственном реестре недвижимости		определены в результате выполнения комплексных кадастровых работ				
	X	Y	X	Y			
1	2	3	4	5	6	7	8
н23У	-	-	370744.21	2141167.10	Метод спутниковых геодезических измерений (определений)		-
н24У	-	-	370750.15	2141165.88	Метод спутниковых геодезических измерений (определений)		-
н25У	-	-	370749.99	2141165.16	Метод спутниковых геодезических измерений (определений)		-
н26У	-	-	370757.50	2141162.55	Метод спутниковых геодезических измерений (определений)		-
н27У	-	-	370758.65	2141161.64	Метод спутниковых геодезических измерений (определений)		-

1. Сведения о характерных точках границ уточняемого земельного участка с кадастровым номером 18:03:020001:130 :

Система координат					Зона № -		
Обозначение характерных точек границ	Координаты, м				Метод определения координат	Формулы, примененные для расчета средней квадратической погрешности определения координат характерных точек границ (Mt), с подставленными в такие формулы значениями и итоговые (вычисленные) значения Mt, м	Описание закрепления точки
	содержатся в Едином государственном реестре недвижимости		определены в результате выполнения комплексных кадастровых работ				
	X	Y	X	Y			
1	2	3	4	5	6	7	8
н28У	-	-	370762.88	2141160.81	Метод спутниковых геодезических измерений (определений)		-
н29У	-	-	370769.71	2141159.27	Метод спутниковых геодезических измерений (определений)		-
н30У	-	-	370785.49	2141155.71	Метод спутниковых геодезических измерений (определений)		-
н13У	-	-	370803.77	2141151.36	Метод спутниковых геодезических измерений (определений)		-

2. Сведения о частях границ уточняемого земельного участка с кадастровым номером 18:03:020001:130 :

Обозначение части границ		Горизонтальное проложение (S), м	Описание прохождения части границ	Сведения о согласовании местоположения границ (согласовано/спорное)
от т.	до т.			
1	2	3	4	5
н13У	н14У	25.59	-	-
н28У	н29У	7.00	-	-
н27У	н28У	4.31	-	-
н26У	н27У	1.47	-	-
н25У	н26У	7.95	-	-
н24У	н25У	0.74	-	-

2. Сведения о частях границ уточняемого земельного участка с кадастровым номером 18:03:020001:130 :				
Обозначение части границ		Горизонтальное проложение (S), м	Описание прохождения части границ	Сведения о согласовании местоположения границ (согласовано/спорное)
от т.	до т.			
1	2	3	4	5
н23У	н24У	6.06	-	-
н22У	н23У	8.23	-	-
н21У	н22У	11.85	-	-
н20У	н21У	5.06	-	-
н19У	н20У	11.65	-	-
н18У	н19У	4.84	-	-
н17У	н18У	7.10	-	-
н16У	н17У	11.78	-	-
н15У	н16У	8.13	-	-
н14У	н15У	41.34	-	-
н29У	н30У	16.18	-	-
н30У	н13У	18.79	-	-
3. Сведения о характеристиках уточняемого земельного участка с кадастровым номером 18:03:020001:130 :				
№ п/п	Наименование характеристики		Значение характеристики	
1	2		3	
1.	Адрес земельного участка		Российская Федерация, Удмуртская Республика, район Вавожский, село Волипельга, улица Набережная, дом 18, квартира 2	
1.1.	Сведения о местоположении земельного участка (при отсутствии адреса) в структурированном в соответствии с федеральной информационной адресной системой виде		-	
1.2.	Дополнительные сведения о местоположении земельного участка		-	
2.	Площадь земельного участка ± величина погрешности определения (вычисления) площади ($P \pm \Delta P$), м ²		1707 ± 16	
3.	Формула, примененная для расчета предельной допустимой погрешности определения площади земельного участка, с подставленными значениями и итоговые (вычисленные) значения (ΔP), м ²		$\Delta P = 3.5 * M_t * \sqrt{P} = 3.5 * 0,1 * \sqrt{1707} = 14$	
4.	Площадь земельного участка согласно сведениям Единого государственного реестра недвижимости (Ркад), м ²		1620	
5.	Оценка расхождения Р и Ркад ($P - P_{кад}$), м ²		87	
6.	Предельные минимальный и максимальный размеры земельного участка ($R_{мин}$ и $R_{макс}$), м ²		600 3000	
7.	Кадастровый номер или иной государственный учетный номер (инвентарный) объекта недвижимости, расположенного на земельном участке		-	
8.	Вид (виды) разрешенного использования		-	
8.1.	Дополнительные сведения об использовании земельного участка		-	
9.	Сведения о земельных участках (землях общего пользования, территории общего пользования), посредством которых обеспечивается доступ		Земли общего пользования	

3. Сведения о характеристиках уточняемого земельного участка с кадастровым номером 18:03:020001:130 :

№ п/п	Наименование характеристики	Значение характеристики
1	2	3
10.	Иные сведения	Согласно Правилам землепользования и застройки муниципального образования «Волипельгинское» Вавожского района Удмуртской Республики, утвержденных решением Сессии Совета депутатов МО «Волипельгинское» от 30.09.2013г. № 1, Распоряжения Правительства УР от 28.11.2016г. № 1561-р, уточняемый земельный участок расположен в зоне Ж1 (минимальный размер – 600 кв.м., максимальный размер – 3000 кв.)

4. Пояснения к сведениям об уточняемом земельном участке с кадастровым номером 18:03:020001:130 :

1.	-

**Описание местоположения зданий, сооружений,
объектов незавершенного строительства на земельном участке**

1. Сведения о характерных точках контура объекта недвижимости с кадастровым номером : 18:03:020001:1356 :

Система координат МСК-18, зона

Зона № 2

Обозначение характерных точек контура	Содержатся в Едином государственном реестре недвижимости			Определены в ходе выполнения комплексных кадастровых работ			Метод определения координат	Формулы, примененные для расчета средней квадратической погрешности определения координат характерных точек (M _t), м, с подставленными в такие формулы значениями и итоговые (вычисленные) значения M _t , м
	Координаты, м		Радиус, м	Координаты, м		Радиус, м		
	X	Y	R	X	Y	R		
1	2	3	4	5	6	7	8	9
н191О	-	-	-	370100.38	2141433.05	-	Метод спутниковых геодезических измерений (определений)	
н24О	-	-	-	370099.63	2141440.92	-	Метод спутниковых геодезических измерений (определений)	
н25О	-	-	-	370094.88	2141440.51	-	Метод спутниковых геодезических измерений (определений)	
н192О	-	-	-	370088.60	2141439.81	-	Метод спутниковых геодезических измерений (определений)	
н193О	-	-	-	370089.23	2141432.02	-	Метод спутниковых геодезических измерений (определений)	
н191О	-	-	-	370100.38	2141433.05	-	Метод спутниковых геодезических измерений (определений)	

2. Сведения о характеристиках объекта недвижимости с кадастровым номером : 18:03:020001:1356 :

№ п/п	Наименование характеристики	Значение характеристики
1	2	3
1.	Вид объекта недвижимости	здание
2.	Ранее присвоенный государственный учетный номер (инвентарный) здания, сооружения, объекта незавершенного строительства	-

2. Сведения о характеристиках объекта недвижимости с кадастровым номером : 18:03:020001:1356 :

№ п/п	Наименование характеристики	Значение характеристики
1	2	3
3.	Кадастровый номер земельного участка (земельных участков), в границах которого (которых) расположены здание, сооружение, объект незавершенного строительства	18:03:020001:21
4.	Уникальный учетный номер кадастрового квартала, в границах которого расположены здание, сооружение, объект незавершенного строительства	18:03:020001
5.	Адрес здания, сооружения, объекта незавершенного строительства	Российская Федерация, Удмуртская Республика, район Вавожский, село Волипельга, улица Южная, дом 8
5.1.	Сведения о местоположении здания, сооружения, объекта незавершенного строительства (при отсутствии адреса) в структурированном в соответствии с федеральной информационной адресной системой виде	-
5.2.	Дополнительные сведения о местоположении	-
6.	Иные сведения	-

3. Пояснения к сведениям об объекте недвижимости с кадастровым номером 18:03:020001:1356 :

1.	-
----	---

**Описание местоположения зданий, сооружений,
объектов незавершенного строительства на земельном участке**

**1. Сведения о характерных точках контура объекта недвижимости
с кадастровым номером : 18:03:020001:1193 :**

Система координат МСК-18, зона

Зона № 2

Обозначение характерных точек контура	Содержатся в Едином государственном реестре недвижимости			Определены в ходе выполнения комплексных кадастровых работ			Метод опреде ления коор динат	Формулы, примененные для расчета средней квадратической погрешности определения координат характерных точек (M _t), м, с подставленными в такие формулы значениями и итоговые (вычисленные) значения M _t , м
	Координаты, м		Ради ус, м	Координаты, м		Ради ус, м		
	X	Y	R	X	Y	R		
1	2	3	4	5	6	7	8	9
н450	-	-	-	370104.61	2141392.4 9	-	Метод спутниковых геодезически х измерений (определени й)	
н300	-	-	-	370103.86	2141400.5 0	-	Метод спутниковых геодезически х измерений (определени й)	
н420	-	-	-	370092.71	2141399.1 8	-	Метод спутниковых геодезически х измерений (определени й)	
н1940	-	-	-	370093.78	2141391.2 7	-	Метод спутниковых геодезически х измерений (определени й)	
н450	-	-	-	370104.61	2141392.4 9	-	Метод спутниковых геодезически х измерений (определени й)	

**2. Сведения о характеристиках объекта недвижимости
с кадастровым номером : 18:03:020001:1193 :**

№ п/п	Наименование характеристики	Значение характеристики
1	2	3
1.	Вид объекта недвижимости	здание
2.	Ранее присвоенный государственный учетный номер (инвентарный) здания, сооружения, объекта незавершенного строительства	-
3.	Кадастровый номер земельного участка (земельных участков), в границах которого (которых) расположены здание, сооружение, объект незавершенного строительства	18:03:020001:29

2. Сведения о характеристиках объекта недвижимости с кадастровым номером : 18:03:020001:1193 :

№ п/п	Наименование характеристики	Значение характеристики
1	2	3
4.	Уникальный учетный номер кадастрового квартала, в границах которого расположены здание, сооружение, объект незавершенного строительства	18:03:020001
5.	Адрес здания, сооружения, объекта незавершенного строительства	Российская Федерация, Удмуртская Республика, район Вавожский, село Волипельга, улица Южная, дом 4
5.1.	Сведения о местоположении здания, сооружения, объекта незавершенного строительства (при отсутствии адреса) в структурированном в соответствии с федеральной информационной адресной системой виде	-
5.2.	Дополнительные сведения о местоположении	-
6.	Иные сведения	-

3. Пояснения к сведениям об объекте недвижимости с кадастровым номером 18:03:020001:1193 :

1. -

**Описание местоположения зданий, сооружений,
объектов незавершенного строительства на земельном участке**

**1. Сведения о характерных точках контура объекта недвижимости
с кадастровым номером : 18:03:020001:1049 :**

Система координат МСК-18, зона

Зона № 2

Обозначение характерных точек контура	Содержатся в Едином государственном реестре недвижимости			Определены в ходе выполнения комплексных кадастровых работ			Метод опреде ления коор динат	Формулы, примененные для расчета средней квадратической погрешности определения координат характерных точек (M _т), м, с подставленными в такие формулы значениями и итоговые (вычисленные) значения M _т , м
	Координаты, м		Ради ус, м	Координаты, м		Ради ус, м		
	X	Y	R	X	Y	R		
1	2	3	4	5	6	7	8	9
н530	-	-	-	370108.30	2141363.7 8	-	Метод спутниковых геодезически х измерений (определени й)	
н560	-	-	-	370107.39	2141371.4 5	-	Метод спутниковых геодезически х измерений (определени й)	
н1950	-	-	-	370096.32	2141370.3 6	-	Метод спутниковых геодезически х измерений (определени й)	
н1960	-	-	-	370097.11	2141362.4 5	-	Метод спутниковых геодезически х измерений (определени й)	
н530	-	-	-	370108.30	2141363.7 8	-	Метод спутниковых геодезически х измерений (определени й)	

**2. Сведения о характеристиках объекта недвижимости
с кадастровым номером : 18:03:020001:1049 :**

№ п/п	Наименование характеристики	Значение характеристики
1	2	3
1.	Вид объекта недвижимости	здание
2.	Ранее присвоенный государственный учетный номер (инвентарный) здания, сооружения, объекта незавершенного строительства	-
3.	Кадастровый номер земельного участка (земельных участков), в границах которого (которых) расположены здание, сооружение, объект незавершенного строительства	18:03:020001:5

2. Сведения о характеристиках объекта недвижимости с кадастровым номером : 18:03:020001:1049 :

№ п/п	Наименование характеристики	Значение характеристики
1	2	3
4.	Уникальный учетный номер кадастрового квартала, в границах которого расположены здание, сооружение, объект незавершенного строительства	18:03:020001
5.	Адрес здания, сооружения, объекта незавершенного строительства	Российская Федерация, Удмуртская Республика, район Вавожский, село Волипельга, улица Южная, дом 2
5.1.	Сведения о местоположении здания, сооружения, объекта незавершенного строительства (при отсутствии адреса) в структурированном в соответствии с федеральной информационной адресной системой виде	-
5.2.	Дополнительные сведения о местоположении	-
6.	Иные сведения	-

3. Пояснения к сведениям об объекте недвижимости с кадастровым номером 18:03:020001:1049 :

1.	-
----	---

**Описание местоположения зданий, сооружений,
объектов незавершенного строительства на земельном участке**

**1. Сведения о характерных точках контура объекта недвижимости
с кадастровым номером : 18:03:020001:1133 :**

Система координат МСК-18, зона

Зона № 2

Обозначение характерных точек контура	Содержатся в Едином государственном реестре недвижимости			Определены в ходе выполнения комплексных кадастровых работ			Метод опреде ления коор динат	Формулы, примененные для расчета средней квадратической погрешности определения координат характерных точек (M _т), м, с подставленными в такие формулы значениями и итоговые (вычисленные) значения M _т , м
	Координаты, м		Ради ус, м	Координаты, м		Ради ус, м		
	X	Y	R	X	Y	R		
1	2	3	4	5	6	7	8	9
н197О	-	-	-	370139.22	2141370.2 2	-	Метод спутниковых геодезически х измерений (определени й)	
н198О	-	-	-	370137.95	2141377.8 5	-	Метод спутниковых геодезически х измерений (определени й)	
н71О	-	-	-	370127.19	2141376.0 0	-	Метод спутниковых геодезически х измерений (определени й)	
н199О	-	-	-	370128.54	2141368.6 0	-	Метод спутниковых геодезически х измерений (определени й)	
н197О	-	-	-	370139.22	2141370.2 2	-	Метод спутниковых геодезически х измерений (определени й)	

**2. Сведения о характеристиках объекта недвижимости
с кадастровым номером : 18:03:020001:1133 :**

№ п/п	Наименование характеристики	Значение характеристики
1	2	3
1.	Вид объекта недвижимости	здание
2.	Ранее присвоенный государственный учетный номер (инвентарный) здания, сооружения, объекта незавершенного строительства	-
3.	Кадастровый номер земельного участка (земельных участков), в границах которого (которых) расположены здание, сооружение, объект незавершенного строительства	18:03:020001:14

2. Сведения о характеристиках объекта недвижимости с кадастровым номером : 18:03:020001:1133 :

№ п/п	Наименование характеристики	Значение характеристики
1	2	3
4.	Уникальный учетный номер кадастрового квартала, в границах которого расположены здание, сооружение, объект незавершенного строительства	18:03:020001
5.	Адрес здания, сооружения, объекта незавершенного строительства	Российская Федерация, Удмуртская Республика, район Вавожский, село Волипельга, улица Южная, дом 1
5.1.	Сведения о местоположении здания, сооружения, объекта незавершенного строительства (при отсутствии адреса) в структурированном в соответствии с федеральной информационной адресной системой виде	-
5.2.	Дополнительные сведения о местоположении	-
6.	Иные сведения	-

3. Пояснения к сведениям об объекте недвижимости с кадастровым номером 18:03:020001:1133 :

1.	-
----	---

**Описание местоположения зданий, сооружений,
объектов незавершенного строительства на земельном участке**

**1. Сведения о характерных точках контура объекта недвижимости
с кадастровым номером : 18:03:020001:1213 :**

Система координат МСК-18, зона

Зона № 2

Обозначение характерных точек контура	Содержатся в Едином государственном реестре недвижимости			Определены в ходе выполнения комплексных кадастровых работ			Метод опреде ления коор динат	Формулы, примененные для расчета средней квадратической погрешности определения координат характерных точек (M _t), м, с подставленными в такие формулы значениями и итоговые (вычисленные) значения M _t , м
	Координаты, м		Ради ус, м	Координаты, м		Ради ус, м		
	X	Y	R	X	Y	R		
1	2	3	4	5	6	7	8	9
н2000	-	-	-	370135.09	2141397.5 6	-	Метод спутниковых геодезически х измерений (определени й)	
н2010	-	-	-	370134.14	2141405.0 7	-	Метод спутниковых геодезически х измерений (определени й)	
н820	-	-	-	370122.91	2141403.7 0	-	Метод спутниковых геодезически х измерений (определени й)	
н850	-	-	-	370123.75	2141395.9 7	-	Метод спутниковых геодезически х измерений (определени й)	
н2000	-	-	-	370135.09	2141397.5 6	-	Метод спутниковых геодезически х измерений (определени й)	

**2. Сведения о характеристиках объекта недвижимости
с кадастровым номером : 18:03:020001:1213 :**

№ п/п	Наименование характеристики	Значение характеристики
1	2	3
1.	Вид объекта недвижимости	здание
2.	Ранее присвоенный государственный учетный номер (инвентарный) здания, сооружения, объекта незавершенного строительства	-
3.	Кадастровый номер земельного участка (земельных участков), в границах которого (которых) расположены здание, сооружение, объект незавершенного строительства	18:03:020001:27

2. Сведения о характеристиках объекта недвижимости с кадастровым номером : 18:03:020001:1213 :

№ п/п	Наименование характеристики	Значение характеристики
1	2	3
4.	Уникальный учетный номер кадастрового квартала, в границах которого расположены здание, сооружение, объект незавершенного строительства	18:03:020001
5.	Адрес здания, сооружения, объекта незавершенного строительства	Российская Федерация, Удмуртская Республика, район Вавожский, село Волипельга, улица Южная, дом 3
5.1.	Сведения о местоположении здания, сооружения, объекта незавершенного строительства (при отсутствии адреса) в структурированном в соответствии с федеральной информационной адресной системой виде	-
5.2.	Дополнительные сведения о местоположении	-
6.	Иные сведения	-

3. Пояснения к сведениям об объекте недвижимости с кадастровым номером 18:03:020001:1213 :

1.	-
----	---

**Описание местоположения зданий, сооружений,
объектов незавершенного строительства на земельном участке**

**1. Сведения о характерных точках контура объекта недвижимости
с кадастровым номером : 18:03:020001:1135 :**

Система координат МСК-18, зона

Зона № 2

Обозначение характерных точек контура	Содержатся в Едином государственном реестре недвижимости			Определены в ходе выполнения комплексных кадастровых работ			Метод опреде ления коор динат	Формулы, примененные для расчета средней квадратической погрешности определения координат характерных точек (Mt), м, с подставленными в такие формулы значениями и итоговые (вычисленные) значения Mt, м
	Координаты, м		Ради ус, м	Координаты, м		Ради ус, м		
	X	Y	R	X	Y	R		
1	2	3	4	5	6	7	8	9
н202О	-	-	-	370131.74	2141418.1 8	-	Метод спутниковых геодезически х измерений (определени й)	
н203О	-	-	-	370130.47	2141425.3 4	-	Метод спутниковых геодезически х измерений (определени й)	
н204О	-	-	-	370120.11	2141423.6 8	-	Метод спутниковых геодезически х измерений (определени й)	
н205О	-	-	-	370121.42	2141416.4 0	-	Метод спутниковых геодезически х измерений (определени й)	
н202О	-	-	-	370131.74	2141418.1 8	-	Метод спутниковых геодезически х измерений (определени й)	

**2. Сведения о характеристиках объекта недвижимости
с кадастровым номером : 18:03:020001:1135 :**

№ п/п	Наименование характеристики	Значение характеристики
1	2	3
1.	Вид объекта недвижимости	здание
2.	Ранее присвоенный государственный учетный номер (инвентарный) здания, сооружения, объекта незавершенного строительства	-
3.	Кадастровый номер земельного участка (земельных участков), в границах которого (которых) расположены здание, сооружение, объект незавершенного строительства	18:03:020001:2

2. Сведения о характеристиках объекта недвижимости с кадастровым номером : 18:03:020001:1135 :

№ п/п	Наименование характеристики	Значение характеристики
1	2	3
4.	Уникальный учетный номер кадастрового квартала, в границах которого расположены здание, сооружение, объект незавершенного строительства	18:03:020001
5.	Адрес здания, сооружения, объекта незавершенного строительства	Российская Федерация, Удмуртская Республика, район Вавожский, село Волипельга, улица Южная, дом 5
5.1.	Сведения о местоположении здания, сооружения, объекта незавершенного строительства (при отсутствии адреса) в структурированном в соответствии с федеральной информационной адресной системой виде	-
5.2.	Дополнительные сведения о местоположении	-
6.	Иные сведения	-

3. Пояснения к сведениям об объекте недвижимости с кадастровым номером 18:03:020001:1135 :

1. -

**Описание местоположения зданий, сооружений,
объектов незавершенного строительства на земельном участке**

**1. Сведения о характерных точках контура объекта недвижимости
с кадастровым номером : 18:03:020001:1184 :**

Система координат МСК-18, зона

Зона № 2

Обозначение характерных точек контура	Содержатся в Едином государственном реестре недвижимости			Определены в ходе выполнения комплексных кадастровых работ			Метод опреде ления коор динат	Формулы, примененные для расчета средней квадратической погрешности определения координат характерных точек (Mt), м, с подставленными в такие формулы значениями и итоговые (вычисленные) значения Mt, м
	Координаты, м		Ради ус, м	Координаты, м		Ради ус, м		
	X	Y	R	X	Y	R		
1	2	3	4	5	6	7	8	9
н206О	-	-	-	370129.01	2141435.6 6	-	Метод спутниковых геодезически х измерений (определени й)	
н207О	-	-	-	370127.82	2141443.5 3	-	Метод спутниковых геодезически х измерений (определени й)	
н208О	-	-	-	370116.91	2141441.9 5	-	Метод спутниковых геодезически х измерений (определени й)	
н209О	-	-	-	370118.17	2141434.2 0	-	Метод спутниковых геодезически х измерений (определени й)	
н206О	-	-	-	370129.01	2141435.6 6	-	Метод спутниковых геодезически х измерений (определени й)	

**2. Сведения о характеристиках объекта недвижимости
с кадастровым номером : 18:03:020001:1184 :**

№ п/п	Наименование характеристики	Значение характеристики
1	2	3
1.	Вид объекта недвижимости	здание
2.	Ранее присвоенный государственный учетный номер (инвентарный) здания, сооружения, объекта незавершенного строительства	-
3.	Кадастровый номер земельного участка (земельных участков), в границах которого (которых) расположены здание, сооружение, объект незавершенного строительства	18:03:020001:28

2. Сведения о характеристиках объекта недвижимости с кадастровым номером : 18:03:020001:1184 :

№ п/п	Наименование характеристики	Значение характеристики
1	2	3
4.	Уникальный учетный номер кадастрового квартала, в границах которого расположены здание, сооружение, объект незавершенного строительства	18:03:020001
5.	Адрес здания, сооружения, объекта незавершенного строительства	Российская Федерация, Удмуртская Республика, район Вавожский, село Волипельга, улица Южная, дом 7
5.1.	Сведения о местоположении здания, сооружения, объекта незавершенного строительства (при отсутствии адреса) в структурированном в соответствии с федеральной информационной адресной системой виде	-
5.2.	Дополнительные сведения о местоположении	-
6.	Иные сведения	-

3. Пояснения к сведениям об объекте недвижимости с кадастровым номером 18:03:020001:1184 :

1.	-
----	---

**Описание местоположения зданий, сооружений,
объектов незавершенного строительства на земельном участке**

**1. Сведения о характерных точках контура объекта недвижимости
с кадастровым номером : 18:03:020001:1202 :**

Система координат МСК-18, зона

Зона № 2

Обозначение характерных точек контура	Содержатся в Едином государственном реестре недвижимости			Определены в ходе выполнения комплексных кадастровых работ			Метод опреде ления коор динат	Формулы, примененные для расчета средней квадратической погрешности определения координат характерных точек (M _t), м, с подставленными в такие формулы значениями и итоговые (вычисленные) значения M _t , м
	Координаты, м		Ради ус, м	Координаты, м		Ради ус, м		
	X	Y	R	X	Y	R		
1	2	3	4	5	6	7	8	9
н2100	-	-	-	370123.06	2141461.8 1	-	Метод спутниковых геодезически х измерений (определени й)	
н2110	-	-	-	370122.03	2141469.2 9	-	Метод спутниковых геодезически х измерений (определени й)	
н2120	-	-	-	370113.55	2141468.1 6	-	Метод спутниковых геодезически х измерений (определени й)	
н990	-	-	-	370114.58	2141460.5 9	-	Метод спутниковых геодезически х измерений (определени й)	
н2100	-	-	-	370123.06	2141461.8 1	-	Метод спутниковых геодезически х измерений (определени й)	

**2. Сведения о характеристиках объекта недвижимости
с кадастровым номером : 18:03:020001:1202 :**

№ п/п	Наименование характеристики	Значение характеристики
1	2	3
1.	Вид объекта недвижимости	здание
2.	Ранее присвоенный государственный учетный номер (инвентарный) здания, сооружения, объекта незавершенного строительства	-
3.	Кадастровый номер земельного участка (земельных участков), в границах которого (которых) расположены здание, сооружение, объект незавершенного строительства	18:03:020001:30

2. Сведения о характеристиках объекта недвижимости с кадастровым номером : 18:03:020001:1202 :

№ п/п	Наименование характеристики	Значение характеристики
1	2	3
4.	Уникальный учетный номер кадастрового квартала, в границах которого расположены здание, сооружение, объект незавершенного строительства	18:03:020001
5.	Адрес здания, сооружения, объекта незавершенного строительства	Российская Федерация, Удмуртская Республика, район Вавожский, село Волипельга, улица Южная, дом 9
5.1.	Сведения о местоположении здания, сооружения, объекта незавершенного строительства (при отсутствии адреса) в структурированном в соответствии с федеральной информационной адресной системой виде	-
5.2.	Дополнительные сведения о местоположении	-
6.	Иные сведения	-

3. Пояснения к сведениям об объекте недвижимости с кадастровым номером 18:03:020001:1202 :

1.	-
----	---

**Описание местоположения зданий, сооружений,
объектов незавершенного строительства на земельном участке**

**1. Сведения о характерных точках контура объекта недвижимости
с кадастровым номером : 18:03:020001:1179 :**

Система координат МСК-18, зона

Зона № 2

Обозначение характерных точек контура	Содержатся в Едином государственном реестре недвижимости			Определены в ходе выполнения комплексных кадастровых работ			Метод опреде ления коор динат	Формулы, примененные для расчета средней квадратической погрешности определения координат характерных точек (Mt), м, с подставленными в такие формулы значениями и итоговые (вычисленные) значения Mt, м
	Координаты, м		Ради ус, м	Координаты, м		Ради ус, м		
	X	Y	R	X	Y	R		
1	2	3	4	5	6	7	8	9
н103О	-	-	-	370200.55	2141433.1 4	-	Метод спутниковых геодезически х измерений (определени й)	
н104О	-	-	-	370199.50	2141440.8 1	-	Метод спутниковых геодезически х измерений (определени й)	
н213О	-	-	-	370187.58	2141439.1 1	-	Метод спутниковых геодезически х измерений (определени й)	
н214О	-	-	-	370188.84	2141431.4 4	-	Метод спутниковых геодезически х измерений (определени й)	
н103О	-	-	-	370200.55	2141433.1 4	-	Метод спутниковых геодезически х измерений (определени й)	

**2. Сведения о характеристиках объекта недвижимости
с кадастровым номером : 18:03:020001:1179 :**

№ п/п	Наименование характеристики	Значение характеристики
1	2	3
1.	Вид объекта недвижимости	здание
2.	Ранее присвоенный государственный учетный номер (инвентарный) здания, сооружения, объекта незавершенного строительства	-
3.	Кадастровый номер земельного участка (земельных участков), в границах которого (которых) расположены здание, сооружение, объект незавершенного строительства	18:03:020001:8

2. Сведения о характеристиках объекта недвижимости с кадастровым номером : 18:03:020001:1179 :

№ п/п	Наименование характеристики	Значение характеристики
1	2	3
4.	Уникальный учетный номер кадастрового квартала, в границах которого расположены здание, сооружение, объект незавершенного строительства	18:03:020001
5.	Адрес здания, сооружения, объекта незавершенного строительства	Российская Федерация, Удмуртская Республика, район Вавожский, село Волипельга, улица Гагарина, дом 14
5.1.	Сведения о местоположении здания, сооружения, объекта незавершенного строительства (при отсутствии адреса) в структурированном в соответствии с федеральной информационной адресной системой виде	-
5.2.	Дополнительные сведения о местоположении	-
6.	Иные сведения	-

3. Пояснения к сведениям об объекте недвижимости с кадастровым номером 18:03:020001:1179 :

1.	-
----	---

**Описание местоположения зданий, сооружений,
объектов незавершенного строительства на земельном участке**

**1. Сведения о характерных точках контура объекта недвижимости
с кадастровым номером : 18:03:020001:1354 :**

Система координат МСК-18, зона

Зона № 2

Обозначение характерных точек контура	Содержатся в Едином государственном реестре недвижимости			Определены в ходе выполнения комплексных кадастровых работ			Метод опреде ления коор динат	Формулы, примененные для расчета средней квадратической погрешности определения координат характерных точек (Mt), м, с подставленными в такие формулы значениями и итоговые (вычисленные) значения Mt, м
	Координаты, м		Ради ус, м	Координаты, м		Ради ус, м		
	X	Y	R	X	Y	R		
1	2	3	4	5	6	7	8	9
н181О	-	-	-	370204.05	2141408.5 2	-	Метод спутниковых геодезически х измерений (определени й)	
н102О	-	-	-	370202.93	2141416.2 8	-	Метод спутниковых геодезически х измерений (определени й)	
н109О	-	-	-	370191.21	2141414.5 3	-	Метод спутниковых геодезически х измерений (определени й)	
н215О	-	-	-	370192.56	2141406.9 2	-	Метод спутниковых геодезически х измерений (определени й)	
н181О	-	-	-	370204.05	2141408.5 2	-	Метод спутниковых геодезически х измерений (определени й)	

**2. Сведения о характеристиках объекта недвижимости
с кадастровым номером : 18:03:020001:1354 :**

№ п/п	Наименование характеристики	Значение характеристики
1	2	3
1.	Вид объекта недвижимости	здание
2.	Ранее присвоенный государственный учетный номер (инвентарный) здания, сооружения, объекта незавершенного строительства	-
3.	Кадастровый номер земельного участка (земельных участков), в границах которого (которых) расположены здание, сооружение, объект незавершенного строительства	18:03:020001:193

2. Сведения о характеристиках объекта недвижимости с кадастровым номером : 18:03:020001:1354 :

№ п/п	Наименование характеристики	Значение характеристики
1	2	3
4.	Уникальный учетный номер кадастрового квартала, в границах которого расположены здание, сооружение, объект незавершенного строительства	18:03:020001
5.	Адрес здания, сооружения, объекта незавершенного строительства	Российская Федерация, Удмуртская Республика, район Вавожский, село Волипельга, улица Гагарина, дом 12
5.1.	Сведения о местоположении здания, сооружения, объекта незавершенного строительства (при отсутствии адреса) в структурированном в соответствии с федеральной информационной адресной системой виде	-
5.2.	Дополнительные сведения о местоположении	-
6.	Иные сведения	-

3. Пояснения к сведениям об объекте недвижимости с кадастровым номером 18:03:020001:1354 :

1.	-
----	---

**Описание местоположения зданий, сооружений,
объектов незавершенного строительства на земельном участке**

**1. Сведения о характерных точках контура объекта недвижимости
с кадастровым номером : 18:03:020001:1360 :**

Система координат МСК-18, зона

Зона № 2

Обозначение характерных точек контура	Содержатся в Едином государственном реестре недвижимости			Определены в ходе выполнения комплексных кадастровых работ			Метод опреде ления коор динат	Формулы, примененные для расчета средней квадратической погрешности определения координат характерных точек (Mt), м, с подставленными в такие формулы значениями и итоговые (вычисленные) значения Mt, м
	Координаты, м		Ради ус, м	Координаты, м		Ради ус, м		
	X	Y	R	X	Y	R		
1	2	3	4	5	6	7	8	9
н184О	-	-	-	370208.11	2141381.0 5	-	Метод спутниковых геодезически х измерений (определени й)	
н187О	-	-	-	370207.02	2141388.9 0	-	Метод спутниковых геодезически х измерений (определени й)	
н216О	-	-	-	370196.31	2141387.4 3	-	Метод спутниковых геодезически х измерений (определени й)	
н217О	-	-	-	370197.30	2141379.4 4	-	Метод спутниковых геодезически х измерений (определени й)	
н184О	-	-	-	370208.11	2141381.0 5	-	Метод спутниковых геодезически х измерений (определени й)	

**2. Сведения о характеристиках объекта недвижимости
с кадастровым номером : 18:03:020001:1360 :**

№ п/п	Наименование характеристики	Значение характеристики
1	2	3
1.	Вид объекта недвижимости	здание
2.	Ранее присвоенный государственный учетный номер (инвентарный) здания, сооружения, объекта незавершенного строительства	-
3.	Кадастровый номер земельного участка (земельных участков), в границах которого (которых) расположены здание, сооружение, объект незавершенного строительства	18:03:020001:194

2. Сведения о характеристиках объекта недвижимости с кадастровым номером : 18:03:020001:1360 :

№ п/п	Наименование характеристики	Значение характеристики
1	2	3
4.	Уникальный учетный номер кадастрового квартала, в границах которого расположены здание, сооружение, объект незавершенного строительства	18:03:020001
5.	Адрес здания, сооружения, объекта незавершенного строительства	Российская Федерация, Удмуртская Республика, район Вавожский, село Волипельга, улица Гагарина, дом 10
5.1.	Сведения о местоположении здания, сооружения, объекта незавершенного строительства (при отсутствии адреса) в структурированном в соответствии с федеральной информационной адресной системой виде	-
5.2.	Дополнительные сведения о местоположении	-
6.	Иные сведения	-

3. Пояснения к сведениям об объекте недвижимости с кадастровым номером 18:03:020001:1360 :

1.	-
----	---

**Описание местоположения зданий, сооружений,
объектов незавершенного строительства на земельном участке**

**1. Сведения о характерных точках контура объекта недвижимости
с кадастровым номером : 18:03:020001:1217 :**

Система координат МСК-18, зона

Зона № 2

Обозначение характерных точек контура	Содержатся в Едином государственном реестре недвижимости			Определены в ходе выполнения комплексных кадастровых работ			Метод опреде ления коор динат	Формулы, примененные для расчета средней квадратической погрешности определения координат характерных точек (M _т), м, с подставленными в такие формулы значениями и итоговые (вычисленные) значения M _т , м
	Координаты, м		Ради ус, м	Координаты, м		Ради ус, м		
	X	Y	R	X	Y	R		
1	2	3	4	5	6	7	8	9
н2180	-	-	-	370240.48	2141379.2 7	-	Метод спутниковых геодезически х измерений (определени й)	
н1170	-	-	-	370239.49	2141385.4 8	-	Метод спутниковых геодезически х измерений (определени й)	
н2190	-	-	-	370238.31	2141392.6 8	-	Метод спутниковых геодезически х измерений (определени й)	
н2200	-	-	-	370231.66	2141391.9 6	-	Метод спутниковых геодезически х измерений (определени й)	
н1180	-	-	-	370232.65	2141384.4 1	-	Метод спутниковых геодезически х измерений (определени й)	
н2210	-	-	-	370233.58	2141378.2 4	-	Метод спутниковых геодезически х измерений (определени й)	
н2180	-	-	-	370240.48	2141379.2 7	-	Метод спутниковых геодезически х измерений (определени й)	

2. Сведения о характеристиках объекта недвижимости с кадастровым номером : 18:03:020001:1217 :

№ п/п	Наименование характеристики	Значение характеристики
1	2	3
1.	Вид объекта недвижимости	здание
2.	Ранее присвоенный государственный учетный номер (инвентарный) здания, сооружения, объекта незавершенного строительства	-
3.	Кадастровый номер земельного участка (земельных участков), в границах которого (которых) расположены здание, сооружение, объект незавершенного строительства	18:03:020001:188
4.	Уникальный учетный номер кадастрового квартала, в границах которого расположены здание, сооружение, объект незавершенного строительства	18:03:020001
5.	Адрес здания, сооружения, объекта незавершенного строительства	Российская Федерация, Удмуртская Республика, район Вавожский, село Волипельга, улица Гагарина, дом 15
5.1.	Сведения о местоположении здания, сооружения, объекта незавершенного строительства (при отсутствии адреса) в структурированном в соответствии с федеральной информационной адресной системой виде	-
5.2.	Дополнительные сведения о местоположении	-
6.	Иные сведения	-

3. Пояснения к сведениям об объекте недвижимости с кадастровым номером 18:03:020001:1217 :

1.	-

**Описание местоположения зданий, сооружений,
объектов незавершенного строительства на земельном участке**

**1. Сведения о характерных точках контура объекта недвижимости
с кадастровым номером : 18:03:020001:1355 :**

Система координат

Зона № -

Обозначение характерных точек контура	Содержатся в Едином государственном реестре недвижимости			Определены в ходе выполнения комплексных кадастровых работ			Метод опреде ления коор динат	Формулы, примененные для расчета средней квадратической погрешности определения координат характерных точек (M _t), м, с подставленными в такие формулы значениями и итоговые (вычисленные) значения M _t , м
	Координаты, м		Ради ус, м	Координаты, м		Ради ус, м		
	X	Y	R	X	Y	R		
1	2	3	4	5	6	7	8	9
н130	-	-	-	370319.31	2141378.3 7	-	Метод спутниковых геодезически х измерений (определени й)	
н140	-	-	-	370318.20	2141388.1 0	-	Метод спутниковых геодезически х измерений (определени й)	
н150	-	-	-	370310.92	2141387.5 5	-	Метод спутниковых геодезически х измерений (определени й)	
н160	-	-	-	370312.27	2141377.5 8	-	Метод спутниковых геодезически х измерений (определени й)	
н130	-	-	-	370319.31	2141378.3 7	-	Метод спутниковых геодезически х измерений (определени й)	

**2. Сведения о характеристиках объекта недвижимости
с кадастровым номером : 18:03:020001:1355 :**

№ п/п	Наименование характеристики	Значение характеристики
1	2	3
1.	Вид объекта недвижимости	здание
2.	Ранее присвоенный государственный учетный номер (инвентарный) здания, сооружения, объекта незавершенного строительства	-
3.	Кадастровый номер земельного участка (земельных участков), в границах которого (которых) расположены здание, сооружение, объект незавершенного строительства	18:03:020001:182

2. Сведения о характеристиках объекта недвижимости с кадастровым номером : 18:03:020001:1355 :

№ п/п	Наименование характеристики	Значение характеристики
1	2	3
4.	Уникальный учетный номер кадастрового квартала, в границах которого расположены здание, сооружение, объект незавершенного строительства	18:03:020001
5.	Адрес здания, сооружения, объекта незавершенного строительства	Российская Федерация, Удмуртская Республика, район Вавожский, село Волипельга, улица Гагарина, дом 11
5.1.	Сведения о местоположении здания, сооружения, объекта незавершенного строительства (при отсутствии адреса) в структурированном в соответствии с федеральной информационной адресной системой виде	-
5.2.	Дополнительные сведения о местоположении	-
6.	Иные сведения	-

3. Пояснения к сведениям об объекте недвижимости с кадастровым номером 18:03:020001:1355 :

1.	-
----	---

**Описание местоположения зданий, сооружений,
объектов незавершенного строительства на земельном участке**

**1. Сведения о характерных точках контура объекта недвижимости
с кадастровым номером : 18:03:020001:1317 :**

Система координат

Зона № -

Обозначение характерных точек контура	Содержатся в Едином государственном реестре недвижимости			Определены в ходе выполнения комплексных кадастровых работ			Метод опреде ления коор динат	Формулы, примененные для расчета средней квадратической погрешности определения координат характерных точек (M _t), м, с подставленными в такие формулы значениями и итоговые (вычисленные) значения M _t , м
	Координаты, м		Ради ус, м	Координаты, м		Ради ус, м		
	X	Y	R	X	Y	R		
1	2	3	4	5	6	7	8	9
н130	-	-	-	370361.30	2141382.5 6	-	Метод спутниковых геодезически х измерений (определени й)	
н140	-	-	-	370360.35	2141393.4 8	-	Метод спутниковых геодезически х измерений (определени й)	
н150	-	-	-	370352.68	2141392.8 5	-	Метод спутниковых геодезически х измерений (определени й)	
н160	-	-	-	370353.71	2141382.0 1	-	Метод спутниковых геодезически х измерений (определени й)	
н130	-	-	-	370361.30	2141382.5 6	-	Метод спутниковых геодезически х измерений (определени й)	

**2. Сведения о характеристиках объекта недвижимости
с кадастровым номером : 18:03:020001:1317 :**

№ п/п	Наименование характеристики	Значение характеристики
1	2	3
1.	Вид объекта недвижимости	здание
2.	Ранее присвоенный государственный учетный номер (инвентарный) здания, сооружения, объекта незавершенного строительства	-
3.	Кадастровый номер земельного участка (земельных участков), в границах которого (которых) расположены здание, сооружение, объект незавершенного строительства	18:03:020001:790

2. Сведения о характеристиках объекта недвижимости с кадастровым номером : 18:03:020001:1317 :

№ п/п	Наименование характеристики	Значение характеристики
1	2	3
4.	Уникальный учетный номер кадастрового квартала, в границах которого расположены здание, сооружение, объект незавершенного строительства	18:03:020001
5.	Адрес здания, сооружения, объекта незавершенного строительства	Российская Федерация, Удмуртская Республика, район Вавожский, село Волипельга, улица Гагарина, дом 7
5.1.	Сведения о местоположении здания, сооружения, объекта незавершенного строительства (при отсутствии адреса) в структурированном в соответствии с федеральной информационной адресной системой виде	-
5.2.	Дополнительные сведения о местоположении	-
6.	Иные сведения	-

3. Пояснения к сведениям об объекте недвижимости с кадастровым номером 18:03:020001:1317 :

1. -

**Описание местоположения зданий, сооружений,
объектов незавершенного строительства на земельном участке**

**1. Сведения о характерных точках контура объекта недвижимости
с кадастровым номером : 18:03:020001:1331 :**

Система координат

Зона № -

Обозначение характерных точек контура	Содержатся в Едином государственном реестре недвижимости			Определены в ходе выполнения комплексных кадастровых работ			Метод опреде ления коор динат	Формулы, примененные для расчета средней квадратической погрешности определения координат характерных точек (Mt), м, с подставленными в такие формулы значениями и итоговые (вычисленные) значения Mt, м
	Координаты, м		Ради ус, м	Координаты, м		Ради ус, м		
	X	Y	R	X	Y	R		
1	2	3	4	5	6	7	8	9
н130	-	-	-	370458.90	2141413.0 1	-	Метод спутниковых геодезически х измерений (определени й)	
н140	-	-	-	370457.47	2141423.3 0	-	Метод спутниковых геодезически х измерений (определени й)	
н150	-	-	-	370449.49	2141422.0 3	-	Метод спутниковых геодезически х измерений (определени й)	
н160	-	-	-	370450.99	2141411.7 5	-	Метод спутниковых геодезически х измерений (определени й)	
н130	-	-	-	370458.90	2141413.0 1	-	Метод спутниковых геодезически х измерений (определени й)	

**2. Сведения о характеристиках объекта недвижимости
с кадастровым номером : 18:03:020001:1331 :**

№ п/п	Наименование характеристики	Значение характеристики
1	2	3
1.	Вид объекта недвижимости	здание
2.	Ранее присвоенный государственный учетный номер (инвентарный) здания, сооружения, объекта незавершенного строительства	-
3.	Кадастровый номер земельного участка (земельных участков), в границах которого (которых) расположены здание, сооружение, объект незавершенного строительства	18:03:020001:178

2. Сведения о характеристиках объекта недвижимости с кадастровым номером : 18:03:020001:1331 :

№ п/п	Наименование характеристики	Значение характеристики
1	2	3
4.	Уникальный учетный номер кадастрового квартала, в границах которого расположены здание, сооружение, объект незавершенного строительства	18:03:020001
5.	Адрес здания, сооружения, объекта незавершенного строительства	Российская Федерация, Удмуртская Республика, район Вавожский, село Волипельга, улица Гагарина, дом 3
5.1.	Сведения о местоположении здания, сооружения, объекта незавершенного строительства (при отсутствии адреса) в структурированном в соответствии с федеральной информационной адресной системой виде	-
5.2.	Дополнительные сведения о местоположении	-
6.	Иные сведения	-

3. Пояснения к сведениям об объекте недвижимости с кадастровым номером 18:03:020001:1331 :

1.	-
----	---

**Описание местоположения зданий, сооружений,
объектов незавершенного строительства на земельном участке**

**1. Сведения о характерных точках контура объекта недвижимости
с кадастровым номером : 18:03:020001:1201 :**

Система координат

Зона № -

Обозначение характерных точек контура	Содержатся в Едином государственном реестре недвижимости			Определены в ходе выполнения комплексных кадастровых работ			Метод опреде ления коор динат	Формулы, примененные для расчета средней квадратической погрешности определения координат характерных точек (M _т), м, с подставленными в такие формулы значениями и итоговые (вычисленные) значения M _т , м
	Координаты, м		Ради ус, м	Координаты, м		Ради ус, м		
	X	Y	R	X	Y	R		
1	2	3	4	5	6	7	8	9
н130	-	-	-	370467.60	2141494.0 8	-	Метод спутниковых геодезически х измерений (определени й)	
н140	-	-	-	370466.57	2141508.6 3	-	Метод спутниковых геодезически х измерений (определени й)	
н150	-	-	-	370457.63	2141508.0 0	-	Метод спутниковых геодезически х измерений (определени й)	
н160	-	-	-	370458.82	2141493.3 7	-	Метод спутниковых геодезически х измерений (определени й)	
н130	-	-	-	370467.60	2141494.0 8	-	Метод спутниковых геодезически х измерений (определени й)	

**2. Сведения о характеристиках объекта недвижимости
с кадастровым номером : 18:03:020001:1201 :**

№ п/п	Наименование характеристики	Значение характеристики
1	2	3
1.	Вид объекта недвижимости	здание
2.	Ранее присвоенный государственный учетный номер (инвентарный) здания, сооружения, объекта незавершенного строительства	-
3.	Кадастровый номер земельного участка (земельных участков), в границах которого (которых) расположены здание, сооружение, объект незавершенного строительства	18:03:020001:1034

2. Сведения о характеристиках объекта недвижимости с кадастровым номером : 18:03:020001:1201 :

№ п/п	Наименование характеристики	Значение характеристики
1	2	3
4.	Уникальный учетный номер кадастрового квартала, в границах которого расположены здание, сооружение, объект незавершенного строительства	18:03:020001
5.	Адрес здания, сооружения, объекта незавершенного строительства	Российская Федерация, Удмуртская Республика, район Вавожский, село Волипельга, улица Садовая, дом 36
5.1.	Сведения о местоположении здания, сооружения, объекта незавершенного строительства (при отсутствии адреса) в структурированном в соответствии с федеральной информационной адресной системой виде	-
5.2.	Дополнительные сведения о местоположении	-
6.	Иные сведения	-

3. Пояснения к сведениям об объекте недвижимости с кадастровым номером 18:03:020001:1201 :

1. -

**Описание местоположения зданий, сооружений,
объектов незавершенного строительства на земельном участке**

**1. Сведения о характерных точках контура объекта недвижимости
с кадастровым номером : 18:03:020001:1120 :**

Система координат

Зона № -

Обозначение характерных точек контура	Содержатся в Едином государственном реестре недвижимости			Определены в ходе выполнения комплексных кадастровых работ			Метод опреде ления коор динат	Формулы, примененные для расчета средней квадратической погрешности определения координат характерных точек (M _т), м, с подставленными в такие формулы значениями и итоговые (вычисленные) значения M _т , м
	Координаты, м		Ради ус, м	Координаты, м		Ради ус, м		
	X	Y	R	X	Y	R		
1	2	3	4	5	6	7	8	9
н1О	-	-	-	370505.99	2141161.5 4	-	Метод спутниковых геодезически х измерений (определени й)	
н2О	-	-	-	370505.60	2141168.5 6	-	Метод спутниковых геодезически х измерений (определени й)	
н3О	-	-	-	370505.17	2141175.7 5	-	Метод спутниковых геодезически х измерений (определени й)	
н4О	-	-	-	370496.87	2141175.4 0	-	Метод спутниковых геодезически х измерений (определени й)	
н5О	-	-	-	370497.18	2141168.1 2	-	Метод спутниковых геодезически х измерений (определени й)	
н6О	-	-	-	370497.49	2141161.1 8	-	Метод спутниковых геодезически х измерений (определени й)	
н1О	-	-	-	370505.99	2141161.5 4	-	Метод спутниковых геодезически х измерений (определени й)	

2. Сведения о характеристиках объекта недвижимости с кадастровым номером : 18:03:020001:1120 :

№ п/п	Наименование характеристики	Значение характеристики
1	2	3
1.	Вид объекта недвижимости	здание
2.	Ранее присвоенный государственный учетный номер (инвентарный) здания, сооружения, объекта незавершенного строительства	-
3.	Кадастровый номер земельного участка (земельных участков), в границах которого (которых) расположены здание, сооружение, объект незавершенного строительства	18:03:020001:620, 18:03:020001:783
4.	Уникальный учетный номер кадастрового квартала, в границах которого расположены здание, сооружение, объект незавершенного строительства	18:03:020001
5.	Адрес здания, сооружения, объекта незавершенного строительства	Российская Федерация, Удмуртская Республика, район Вавожский, село Волипельга, улица Новая, дом 6
5.1.	Сведения о местоположении здания, сооружения, объекта незавершенного строительства (при отсутствии адреса) в структурированном в соответствии с федеральной информационной адресной системой виде	-
5.2.	Дополнительные сведения о местоположении	-
6.	Иные сведения	-

3. Пояснения к сведениям об объекте недвижимости с кадастровым номером 18:03:020001:1120 :

1.	-
----	---

**Описание местоположения зданий, сооружений,
объектов незавершенного строительства на земельном участке**

**1. Сведения о характерных точках контура объекта недвижимости
с кадастровым номером : 18:03:020001:1115 :**

Система координат

Зона № -

Обозначение характерных точек контура	Содержатся в Едином государственном реестре недвижимости			Определены в ходе выполнения комплексных кадастровых работ			Метод опреде ления коор динат	Формулы, примененные для расчета средней квадратической погрешности определения координат характерных точек (M _т), м, с подставленными в такие формулы значениями и итоговые (вычисленные) значения M _т , м
	Координаты, м		Ради ус, м	Координаты, м		Ради ус, м		
	X	Y	R	X	Y	R		
1	2	3	4	5	6	7	8	9
н1О	-	-	-	370510.33	2141092.8 9	-	Метод спутниковых геодезически х измерений (определени й)	
н2О	-	-	-	370509.98	2141099.4 5	-	Метод спутниковых геодезически х измерений (определени й)	
н3О	-	-	-	370509.52	2141106.2 5	-	Метод спутниковых геодезически х измерений (определени й)	
н4О	-	-	-	370501.20	2141105.8 6	-	Метод спутниковых геодезически х измерений (определени й)	
н5О	-	-	-	370501.75	2141099.0 6	-	Метод спутниковых геодезически х измерений (определени й)	
н6О	-	-	-	370501.99	2141092.4 1	-	Метод спутниковых геодезически х измерений (определени й)	
н1О	-	-	-	370510.33	2141092.8 9	-	Метод спутниковых геодезически х измерений (определени й)	

2. Сведения о характеристиках объекта недвижимости с кадастровым номером : 18:03:020001:1115 :

№ п/п	Наименование характеристики	Значение характеристики
1	2	3
1.	Вид объекта недвижимости	здание
2.	Ранее присвоенный государственный учетный номер (инвентарный) здания, сооружения, объекта незавершенного строительства	-
3.	Кадастровый номер земельного участка (земельных участков), в границах которого (которых) расположены здание, сооружение, объект незавершенного строительства	18:03:020001:785, 18:03:020001:175
4.	Уникальный учетный номер кадастрового квартала, в границах которого расположены здание, сооружение, объект незавершенного строительства	18:03:020001
5.	Адрес здания, сооружения, объекта незавершенного строительства	Российская Федерация, Удмуртская Республика, район Вавожский, село Волипельга, улица Новая, дом 4
5.1.	Сведения о местоположении здания, сооружения, объекта незавершенного строительства (при отсутствии адреса) в структурированном в соответствии с федеральной информационной адресной системой виде	-
5.2.	Дополнительные сведения о местоположении	-
6.	Иные сведения	-

3. Пояснения к сведениям об объекте недвижимости с кадастровым номером 18:03:020001:1115 :

1.	-

**Описание местоположения зданий, сооружений,
объектов незавершенного строительства на земельном участке**

**1. Сведения о характерных точках контура объекта недвижимости
с кадастровым номером : 18:03:020001:1300 :**

Система координат

Зона № -

Обозначение характерных точек контура	Содержатся в Едином государственном реестре недвижимости			Определены в ходе выполнения комплексных кадастровых работ			Метод опреде ления коор динат	Формулы, примененные для расчета средней квадратической погрешности определения координат характерных точек (M _t), м, с подставленными в такие формулы значениями и итоговые (вычисленные) значения M _t , м
	Координаты, м		Ради ус, м	Координаты, м		Ради ус, м		
	X	Y	R	X	Y	R		
1	2	3	4	5	6	7	8	9
н1О	-	-	-	370648.32	2141040.0 1	-	Метод спутниковых геодезически х измерений (определени й)	
н2О	-	-	-	370643.51	2141051.7 5	-	Метод спутниковых геодезически х измерений (определени й)	
н3О	-	-	-	370634.01	2141047.7 6	-	Метод спутниковых геодезически х измерений (определени й)	
н4О	-	-	-	370639.03	2141036.2 1	-	Метод спутниковых геодезически х измерений (определени й)	
н1О	-	-	-	370648.32	2141040.0 1	-	Метод спутниковых геодезически х измерений (определени й)	

**2. Сведения о характеристиках объекта недвижимости
с кадастровым номером : 18:03:020001:1300 :**

№ п/п	Наименование характеристики	Значение характеристики
1	2	3
1.	Вид объекта недвижимости	здание
2.	Ранее присвоенный государственный учетный номер (инвентарный) здания, сооружения, объекта незавершенного строительства	-
3.	Кадастровый номер земельного участка (земельных участков), в границах которого (которых) расположены здание, сооружение, объект незавершенного строительства	18:03:020001:747

2. Сведения о характеристиках объекта недвижимости с кадастровым номером : 18:03:020001:1300 :

№ п/п	Наименование характеристики	Значение характеристики
1	2	3
4.	Уникальный учетный номер кадастрового квартала, в границах которого расположены здание, сооружение, объект незавершенного строительства	18:03:020001
5.	Адрес здания, сооружения, объекта незавершенного строительства	Российская Федерация, Удмуртская Республика, район Вавожский, село Волипельга, улица Набережная, дом 38
5.1.	Сведения о местоположении здания, сооружения, объекта незавершенного строительства (при отсутствии адреса) в структурированном в соответствии с федеральной информационной адресной системой виде	-
5.2.	Дополнительные сведения о местоположении	-
6.	Иные сведения	-

3. Пояснения к сведениям об объекте недвижимости с кадастровым номером 18:03:020001:1300 :

1.	-
----	---

**Описание местоположения зданий, сооружений,
объектов незавершенного строительства на земельном участке**

**1. Сведения о характерных точках контура объекта недвижимости
с кадастровым номером : 18:03:020001:1163 :**

Система координат

Зона № -

Обозначение характерных точек контура	Содержатся в Едином государственном реестре недвижимости			Определены в ходе выполнения комплексных кадастровых работ			Метод опреде ления коор динат	Формулы, примененные для расчета средней квадратической погрешности определения координат характерных точек (Mt), м, с подставленными в такие формулы значениями и итоговые (вычисленные) значения Mt, м
	Координаты, м		Ради ус, м	Координаты, м		Ради ус, м		
	X	Y	R	X	Y	R		
1	2	3	4	5	6	7	8	9
н1О	-	-	-	370755.37	2141065.8 7	-	Метод спутниковых геодезически х измерений (определени й)	
н2О	-	-	-	370752.18	2141074.7 9	-	Метод спутниковых геодезически х измерений (определени й)	
н3О	-	-	-	370747.16	2141072.8 6	-	Метод спутниковых геодезически х измерений (определени й)	
н4О	-	-	-	370750.27	2141064.0 9	-	Метод спутниковых геодезически х измерений (определени й)	
н1О	-	-	-	370755.37	2141065.8 7	-	Метод спутниковых геодезически х измерений (определени й)	

**2. Сведения о характеристиках объекта недвижимости
с кадастровым номером : 18:03:020001:1163 :**

№ п/п	Наименование характеристики	Значение характеристики
1	2	3
1.	Вид объекта недвижимости	здание
2.	Ранее присвоенный государственный учетный номер (инвентарный) здания, сооружения, объекта незавершенного строительства	-
3.	Кадастровый номер земельного участка (земельных участков), в границах которого (которых) расположены здание, сооружение, объект незавершенного строительства	18:03:020001:745

2. Сведения о характеристиках объекта недвижимости с кадастровым номером : 18:03:020001:1163 :

№ п/п	Наименование характеристики	Значение характеристики
1	2	3
4.	Уникальный учетный номер кадастрового квартала, в границах которого расположены здание, сооружение, объект незавершенного строительства	18:03:020001
5.	Адрес здания, сооружения, объекта незавершенного строительства	Российская Федерация, Удмуртская Республика, район Вавожский, село Волипельга, улица Набережная, дом 32
5.1.	Сведения о местоположении здания, сооружения, объекта незавершенного строительства (при отсутствии адреса) в структурированном в соответствии с федеральной информационной адресной системой виде	-
5.2.	Дополнительные сведения о местоположении	-
6.	Иные сведения	-

3. Пояснения к сведениям об объекте недвижимости с кадастровым номером 18:03:020001:1163 :

1.	-
----	---

**Описание местоположения зданий, сооружений,
объектов незавершенного строительства на земельном участке**

**1. Сведения о характерных точках контура объекта недвижимости
с кадастровым номером : 18:03:020001:1194 :**

Система координат

Зона № -

Обозначение характерных точек контура	Содержатся в Едином государственном реестре недвижимости			Определены в ходе выполнения комплексных кадастровых работ			Метод опреде ления коор динат	Формулы, примененные для расчета средней квадратической погрешности определения координат характерных точек (Mt), м, с подставленными в такие формулы значениями и итоговые (вычисленные) значения Mt, м
	Координаты, м		Ради ус, м	Координаты, м		Ради ус, м		
	X	Y	R	X	Y	R		
1	2	3	4	5	6	7	8	9
n1O	-	-	-	370549.68	2141052.4 0	-	Метод спутниковых геодезически х измерений (определени й)	
n2O	-	-	-	370549.32	2141060.0 0	-	Метод спутниковых геодезически х измерений (определени й)	
n3O	-	-	-	370539.62	2141059.3 2	-	Метод спутниковых геодезически х измерений (определени й)	
n4O	-	-	-	370540.15	2141051.8 5	-	Метод спутниковых геодезически х измерений (определени й)	
n1O	-	-	-	370549.68	2141052.4 0	-	Метод спутниковых геодезически х измерений (определени й)	

**2. Сведения о характеристиках объекта недвижимости
с кадастровым номером : 18:03:020001:1194 :**

№ п/п	Наименование характеристики	Значение характеристики
1	2	3
1.	Вид объекта недвижимости	здание
2.	Ранее присвоенный государственный учетный номер (инвентарный) здания, сооружения, объекта незавершенного строительства	-
3.	Кадастровый номер земельного участка (земельных участков), в границах которого (которых) расположены здание, сооружение, объект незавершенного строительства	18:03:020001:774

2. Сведения о характеристиках объекта недвижимости с кадастровым номером : 18:03:020001:1194 :

№ п/п	Наименование характеристики	Значение характеристики
1	2	3
4.	Уникальный учетный номер кадастрового квартала, в границах которого расположены здание, сооружение, объект незавершенного строительства	18:03:020001
5.	Адрес здания, сооружения, объекта незавершенного строительства	Российская Федерация, Удмуртская Республика, район Вавожский, село Волипельга, улица Новая, дом 1
5.1.	Сведения о местоположении здания, сооружения, объекта незавершенного строительства (при отсутствии адреса) в структурированном в соответствии с федеральной информационной адресной системой виде	-
5.2.	Дополнительные сведения о местоположении	-
6.	Иные сведения	-

3. Пояснения к сведениям об объекте недвижимости с кадастровым номером 18:03:020001:1194 :

1.	-
----	---

**Описание местоположения зданий, сооружений,
объектов незавершенного строительства на земельном участке**

**1. Сведения о характерных точках контура объекта недвижимости
с кадастровым номером : 18:03:020001:1125 :**

Система координат

Зона № -

Обозначение характерных точек контура	Содержатся в Едином государственном реестре недвижимости			Определены в ходе выполнения комплексных кадастровых работ			Метод опреде ления коор динат	Формулы, примененные для расчета средней квадратической погрешности определения координат характерных точек (Mt), м, с подставленными в такие формулы значениями и итоговые (вычисленные) значения Mt, м
	Координаты, м		Ради ус, м	Координаты, м		Ради ус, м		
	X	Y	R	X	Y	R		
1	2	3	4	5	6	7	8	9
1	-	-	-	370589.14	2141175.6 2	-	Метод спутниковых геодезически х измерений (определени й)	
2	-	-	-	370589.93	2141185.5 1	-	Метод спутниковых геодезически х измерений (определени й)	
3	-	-	-	370581.08	2141186.2 3	-	Метод спутниковых геодезически х измерений (определени й)	
4	-	-	-	370580.29	2141176.1 4	-	Метод спутниковых геодезически х измерений (определени й)	
1	-	-	-	370589.14	2141175.6 2	-	Метод спутниковых геодезически х измерений (определени й)	

**2. Сведения о характеристиках объекта недвижимости
с кадастровым номером : 18:03:020001:1125 :**

№ п/п	Наименование характеристики	Значение характеристики
1	2	3
1.	Вид объекта недвижимости	здание
2.	Ранее присвоенный государственный учетный номер (инвентарный) здания, сооружения, объекта незавершенного строительства	-
3.	Кадастровый номер земельного участка (земельных участков), в границах которого (которых) расположены здание, сооружение, объект незавершенного строительства	18:03:020001:771

2. Сведения о характеристиках объекта недвижимости с кадастровым номером : 18:03:020001:1125 :

№ п/п	Наименование характеристики	Значение характеристики
1	2	3
4.	Уникальный учетный номер кадастрового квартала, в границах которого расположены здание, сооружение, объект незавершенного строительства	18:03:020001
5.	Адрес здания, сооружения, объекта незавершенного строительства	Российская Федерация, Удмуртская Республика, район Вавожский, село Волипельга, переулок ММС, дом 8
5.1.	Сведения о местоположении здания, сооружения, объекта незавершенного строительства (при отсутствии адреса) в структурированном в соответствии с федеральной информационной адресной системой виде	-
5.2.	Дополнительные сведения о местоположении	-
6.	Иные сведения	-

3. Пояснения к сведениям об объекте недвижимости с кадастровым номером 18:03:020001:1125 :

1.	-
----	---

**Описание местоположения зданий, сооружений,
объектов незавершенного строительства на земельном участке**

**1. Сведения о характерных точках контура объекта недвижимости
с кадастровым номером : 18:03:020001:1162 :**

Система координат

Зона № -

Обозначение характерных точек контура	Содержатся в Едином государственном реестре недвижимости			Определены в ходе выполнения комплексных кадастровых работ			Метод опреде ления коор динат	Формулы, примененные для расчета средней квадратической погрешности определения координат характерных точек (Mt), м, с подставленными в такие формулы значениями и итоговые (вычисленные) значения Mt, м
	Координаты, м		Ради ус, м	Координаты, м		Ради ус, м		
	X	Y	R	X	Y	R		
1	2	3	4	5	6	7	8	9
1	-	-	-	370612.26	2141174.1 2	-	Метод спутниковых геодезически х измерений (определени й)	
2	-	-	-	370613.36	2141183.4 0	-	Метод спутниковых геодезически х измерений (определени й)	
3	-	-	-	370606.50	2141184.3 4	-	Метод спутниковых геодезически х измерений (определени й)	
4	-	-	-	370605.46	2141174.8 3	-	Метод спутниковых геодезически х измерений (определени й)	
1	-	-	-	370612.26	2141174.1 2	-	Метод спутниковых геодезически х измерений (определени й)	

**2. Сведения о характеристиках объекта недвижимости
с кадастровым номером : 18:03:020001:1162 :**

№ п/п	Наименование характеристики	Значение характеристики
1	2	3
1.	Вид объекта недвижимости	здание
2.	Ранее присвоенный государственный учетный номер (инвентарный) здания, сооружения, объекта незавершенного строительства	-
3.	Кадастровый номер земельного участка (земельных участков), в границах которого (которых) расположены здание, сооружение, объект незавершенного строительства	18:03:020001:163

2. Сведения о характеристиках объекта недвижимости с кадастровым номером : 18:03:020001:1162 :

№ п/п	Наименование характеристики	Значение характеристики
1	2	3
4.	Уникальный учетный номер кадастрового квартала, в границах которого расположены здание, сооружение, объект незавершенного строительства	18:03:020001
5.	Адрес здания, сооружения, объекта незавершенного строительства	Российская Федерация, Удмуртская Республика, район Вавожский, село Волипельга, переулок ММС, дом 6
5.1.	Сведения о местоположении здания, сооружения, объекта незавершенного строительства (при отсутствии адреса) в структурированном в соответствии с федеральной информационной адресной системой виде	-
5.2.	Дополнительные сведения о местоположении	-
6.	Иные сведения	-

3. Пояснения к сведениям об объекте недвижимости с кадастровым номером 18:03:020001:1162 :

1.	-
----	---

**Описание местоположения зданий, сооружений,
объектов незавершенного строительства на земельном участке**

**1. Сведения о характерных точках контура объекта недвижимости
с кадастровым номером : 18:03:020001:1168 :**

Система координат

Зона № -

Обозначение характерных точек контура	Содержатся в Едином государственном реестре недвижимости			Определены в ходе выполнения комплексных кадастровых работ			Метод опреде ления коор динат	Формулы, примененные для расчета средней квадратической погрешности определения координат характерных точек (Mt), м, с подставленными в такие формулы значениями и итоговые (вычисленные) значения Mt, м
	Координаты, м		Ради ус, м	Координаты, м		Ради ус, м		
	X	Y	R	X	Y	R		
1	2	3	4	5	6	7	8	9
1	-	-	-	370643.22	2141165.6 6	-	Метод спутниковых геодезически х измерений (определени й)	
2	-	-	-	370646.42	2141176.8 9	-	Метод спутниковых геодезически х измерений (определени й)	
3	-	-	-	370639.38	2141178.8 7	-	Метод спутниковых геодезически х измерений (определени й)	
4	-	-	-	370635.86	2141167.8 7	-	Метод спутниковых геодезически х измерений (определени й)	
1	-	-	-	370643.22	2141165.6 6	-	Метод спутниковых геодезически х измерений (определени й)	

**2. Сведения о характеристиках объекта недвижимости
с кадастровым номером : 18:03:020001:1168 :**

№ п/п	Наименование характеристики	Значение характеристики
1	2	3
1.	Вид объекта недвижимости	здание
2.	Ранее присвоенный государственный учетный номер (инвентарный) здания, сооружения, объекта незавершенного строительства	-
3.	Кадастровый номер земельного участка (земельных участков), в границах которого (которых) расположены здание, сооружение, объект незавершенного строительства	18:03:020001:39

2. Сведения о характеристиках объекта недвижимости с кадастровым номером : 18:03:020001:1168 :

№ п/п	Наименование характеристики	Значение характеристики
1	2	3
4.	Уникальный учетный номер кадастрового квартала, в границах которого расположены здание, сооружение, объект незавершенного строительства	18:03:020001
5.	Адрес здания, сооружения, объекта незавершенного строительства	Российская Федерация, Удмуртская Республика, район Вавожский, село Волипельга, переулок ММС, дом 4
5.1.	Сведения о местоположении здания, сооружения, объекта незавершенного строительства (при отсутствии адреса) в структурированном в соответствии с федеральной информационной адресной системой виде	-
5.2.	Дополнительные сведения о местоположении	-
6.	Иные сведения	-

3. Пояснения к сведениям об объекте недвижимости с кадастровым номером 18:03:020001:1168 :

1.	-
----	---

Описание местоположения зданий, сооружений, объектов незавершенного строительства на земельном участке

**1. Сведения о характерных точках контура объекта недвижимости
с кадастровым номером : 18:03:020001:1189 :**

Система координат

Зона № -

Обозначение характерных точек контура	Содержатся в Едином государственном реестре недвижимости			Определены в ходе выполнения комплексных кадастровых работ			Метод опреде ления коор динат	Формулы, примененные для расчета средней квадратической погрешности определения координат характерных точек (Mt), м, с подставленными в такие формулы значениями и итоговые (вычисленные) значения Mt, м
	Координаты, м		Ради ус, м	Координаты, м		Ради ус, м		
	X	Y	R	X	Y	R		
1	2	3	4	5	6	7	8	9
1	-	-	-	370641.31	2141073.2 4	-	Метод спутниковых геодезически х измерений (определени й)	
2	-	-	-	370639.25	2141083.1 7	-	Метод спутниковых геодезически х измерений (определени й)	
3	-	-	-	370630.78	2141081.8 2	-	Метод спутниковых геодезически х измерений (определени й)	
4	-	-	-	370632.72	2141071.6 2	-	Метод спутниковых геодезически х измерений (определени й)	
1	-	-	-	370641.31	2141073.2 4	-	Метод спутниковых геодезически х измерений (определени й)	

**2. Сведения о характеристиках объекта недвижимости
с кадастровым номером : 18:03:020001:1189 :**

№ п/п	Наименование характеристики	Значение характеристики
1	2	3
1.	Вид объекта недвижимости	здание
2.	Ранее присвоенный государственный учетный номер (инвентарный) здания, сооружения, объекта незавершенного строительства	-
3.	Кадастровый номер земельного участка (земельных участков), в границах которого (которых) расположены здание, сооружение, объект незавершенного строительства	18:03:020001:140

2. Сведения о характеристиках объекта недвижимости с кадастровым номером : 18:03:020001:1189 :

№ п/п	Наименование характеристики	Значение характеристики
1	2	3
4.	Уникальный учетный номер кадастрового квартала, в границах которого расположены здание, сооружение, объект незавершенного строительства	18:03:020001
5.	Адрес здания, сооружения, объекта незавершенного строительства	Российская Федерация, Удмуртская Республика, район Вавожский, село Волипельга, улица Набережная, дом 15
5.1.	Сведения о местоположении здания, сооружения, объекта незавершенного строительства (при отсутствии адреса) в структурированном в соответствии с федеральной информационной адресной системой виде	-
5.2.	Дополнительные сведения о местоположении	-
6.	Иные сведения	-

3. Пояснения к сведениям об объекте недвижимости с кадастровым номером 18:03:020001:1189 :

1.	-
----	---

--	--

**Описание местоположения зданий, сооружений,
объектов незавершенного строительства на земельном участке**

**1. Сведения о характерных точках контура объекта недвижимости
с кадастровым номером : 18:03:020001:1116 :**

Система координат

Зона № -

Обозначение характерных точек контура	Содержатся в Едином государственном реестре недвижимости			Определены в ходе выполнения комплексных кадастровых работ			Метод опреде ления коор динат	Формулы, примененные для расчета средней квадратической погрешности определения координат характерных точек (M _т), м, с подставленными в такие формулы значениями и итоговые (вычисленные) значения M _т , м
	Координаты, м		Ради ус, м	Координаты, м		Ради ус, м		
	X	Y	R	X	Y	R		
1	2	3	4	5	6	7	8	9
1	-	-	-	370715.03	2141183.3 7	-	Метод спутниковых геодезически х измерений (определени й)	
2	-	-	-	370717.88	2141196.0 3	-	Метод спутниковых геодезически х измерений (определени й)	
3	-	-	-	370705.30	2141199.1 1	-	Метод спутниковых геодезически х измерений (определени й)	
4	-	-	-	370702.30	2141186.4 6	-	Метод спутниковых геодезически х измерений (определени й)	
1	-	-	-	370715.03	2141183.3 7	-	Метод спутниковых геодезически х измерений (определени й)	

**2. Сведения о характеристиках объекта недвижимости
с кадастровым номером : 18:03:020001:1116 :**

№ п/п	Наименование характеристики	Значение характеристики
1	2	3
1.	Вид объекта недвижимости	здание
2.	Ранее присвоенный государственный учетный номер (инвентарный) здания, сооружения, объекта незавершенного строительства	-
3.	Кадастровый номер земельного участка (земельных участков), в границах которого (которых) расположены здание, сооружение, объект незавершенного строительства	18:03:020001:1285

2. Сведения о характеристиках объекта недвижимости с кадастровым номером : 18:03:020001:1116 :

№ п/п	Наименование характеристики	Значение характеристики
1	2	3
4.	Уникальный учетный номер кадастрового квартала, в границах которого расположены здание, сооружение, объект незавершенного строительства	18:03:020001
5.	Адрес здания, сооружения, объекта незавершенного строительства	Российская Федерация, Удмуртская Республика, район Вавожский, село Волипельга, улица Набережная, дом 7
5.1.	Сведения о местоположении здания, сооружения, объекта незавершенного строительства (при отсутствии адреса) в структурированном в соответствии с федеральной информационной адресной системой виде	-
5.2.	Дополнительные сведения о местоположении	-
6.	Иные сведения	-

3. Пояснения к сведениям об объекте недвижимости с кадастровым номером 18:03:020001:1116 :

1.	-
----	---

**Описание местоположения зданий, сооружений,
объектов незавершенного строительства на земельном участке**

**1. Сведения о характерных точках контура объекта недвижимости
с кадастровым номером : 18:03:020001:1207 :**

Система координат

Зона № -

Обозначение характерных точек контура	Содержатся в Едином государственном реестре недвижимости			Определены в ходе выполнения комплексных кадастровых работ			Метод опреде ления коор динат	Формулы, примененные для расчета средней квадратической погрешности определения координат характерных точек (Mt), м, с подставленными в такие формулы значениями и итоговые (вычисленные) значения Mt, м
	Координаты, м		Ради ус, м	Координаты, м		Ради ус, м		
	X	Y	R	X	Y	R		
1	2	3	4	5	6	7	8	9
1	-	-	-	370612.34	2141202.9 1	-	Метод спутниковых геодезически х измерений (определени й)	
2	-	-	-	370612.65	2141210.7 8	-	Метод спутниковых геодезически х измерений (определени й)	
3	-	-	-	370607.39	2141211.0 9	-	Метод спутниковых геодезически х измерений (определени й)	
4	-	-	-	370607.04	2141203.1 8	-	Метод спутниковых геодезически х измерений (определени й)	
1	-	-	-	370612.34	2141202.9 1	-	Метод спутниковых геодезически х измерений (определени й)	

**2. Сведения о характеристиках объекта недвижимости
с кадастровым номером : 18:03:020001:1207 :**

№ п/п	Наименование характеристики	Значение характеристики
1	2	3
1.	Вид объекта недвижимости	здание
2.	Ранее присвоенный государственный учетный номер (инвентарный) здания, сооружения, объекта незавершенного строительства	-
3.	Кадастровый номер земельного участка (земельных участков), в границах которого (которых) расположены здание, сооружение, объект незавершенного строительства	18:03:020001:10

2. Сведения о характеристиках объекта недвижимости с кадастровым номером : 18:03:020001:1207 :

№ п/п	Наименование характеристики	Значение характеристики
1	2	3
4.	Уникальный учетный номер кадастрового квартала, в границах которого расположены здание, сооружение, объект незавершенного строительства	18:03:020001
5.	Адрес здания, сооружения, объекта незавершенного строительства	Российская Федерация, Удмуртская Республика, район Вавожский, село Волипельга, переулок ММС, дом 5
5.1.	Сведения о местоположении здания, сооружения, объекта незавершенного строительства (при отсутствии адреса) в структурированном в соответствии с федеральной информационной адресной системой виде	-
5.2.	Дополнительные сведения о местоположении	-
6.	Иные сведения	-

3. Пояснения к сведениям об объекте недвижимости с кадастровым номером 18:03:020001:1207 :

1.	-
----	---

**Описание местоположения зданий, сооружений,
объектов незавершенного строительства на земельном участке**

**1. Сведения о характерных точках контура объекта недвижимости
с кадастровым номером : 18:03:020001:1148 :**

Система координат

Зона № -

Обозначение характерных точек контура	Содержатся в Едином государственном реестре недвижимости			Определены в ходе выполнения комплексных кадастровых работ			Метод опреде ления коор динат	Формулы, примененные для расчета средней квадратической погрешности определения координат характерных точек (Mt), м, с подставленными в такие формулы значениями и итоговые (вычисленные) значения Mt, м
	Координаты, м		Ради ус, м	Координаты, м		Ради ус, м		
	X	Y	R	X	Y	R		
1	2	3	4	5	6	7	8	9
1	-	-	-	370541.39	2141207.1 6	-	Метод спутниковых геодезически х измерений (определени й)	
2	-	-	-	370541.12	2141215.0 7	-	Метод спутниковых геодезически х измерений (определени й)	
3	-	-	-	370534.83	2141214.9 9	-	Метод спутниковых геодезически х измерений (определени й)	
4	-	-	-	370535.03	2141206.8 8	-	Метод спутниковых геодезически х измерений (определени й)	
1	-	-	-	370541.39	2141207.1 6	-	Метод спутниковых геодезически х измерений (определени й)	

**2. Сведения о характеристиках объекта недвижимости
с кадастровым номером : 18:03:020001:1148 :**

№ п/п	Наименование характеристики	Значение характеристики
1	2	3
1.	Вид объекта недвижимости	здание
2.	Ранее присвоенный государственный учетный номер (инвентарный) здания, сооружения, объекта незавершенного строительства	-
3.	Кадастровый номер земельного участка (земельных участков), в границах которого (которых) расположены здание, сооружение, объект незавершенного строительства	18:03:020001:170

2. Сведения о характеристиках объекта недвижимости с кадастровым номером : 18:03:020001:1148 :

№ п/п	Наименование характеристики	Значение характеристики
1	2	3
4.	Уникальный учетный номер кадастрового квартала, в границах которого расположены здание, сооружение, объект незавершенного строительства	18:03:020001
5.	Адрес здания, сооружения, объекта незавершенного строительства	Российская Федерация, Удмуртская Республика, район Вавожский, село Волипельга, улица Новая, дом 7
5.1.	Сведения о местоположении здания, сооружения, объекта незавершенного строительства (при отсутствии адреса) в структурированном в соответствии с федеральной информационной адресной системой виде	-
5.2.	Дополнительные сведения о местоположении	-
6.	Иные сведения	-

3. Пояснения к сведениям об объекте недвижимости с кадастровым номером 18:03:020001:1148 :

1.	-
----	---

**Описание местоположения зданий, сооружений,
объектов незавершенного строительства на земельном участке**

**1. Сведения о характерных точках контура объекта недвижимости
с кадастровым номером : 18:03:020001:1069 :**

Система координат

Зона № -

Обозначение характерных точек контура	Содержатся в Едином государственном реестре недвижимости			Определены в ходе выполнения комплексных кадастровых работ			Метод опреде ления коор динат	Формулы, примененные для расчета средней квадратической погрешности определения координат характерных точек (M _т), м, с подставленными в такие формулы значениями и итоговые (вычисленные) значения M _т , м
	Координаты, м		Ради ус, м	Координаты, м		Ради ус, м		
	X	Y	R	X	Y	R		
1	2	3	4	5	6	7	8	9
1	-	-	-	370540.05	2141242.9 1	-	Метод спутниковых геодезически х измерений (определени й)	
2	-	-	-	370539.73	2141249.9 1	-	Метод спутниковых геодезически х измерений (определени й)	
3	-	-	-	370539.34	2141256.4 3	-	Метод спутниковых геодезически х измерений (определени й)	
4	-	-	-	370532.30	2141256.3 9	-	Метод спутниковых геодезически х измерений (определени й)	
5	-	-	-	370532.62	2141249.6 7	-	Метод спутниковых геодезически х измерений (определени й)	
6	-	-	-	370532.97	2141242.7 1	-	Метод спутниковых геодезически х измерений (определени й)	
1	-	-	-	370540.05	2141242.9 1	-	Метод спутниковых геодезически х измерений (определени й)	

2. Сведения о характеристиках объекта недвижимости с кадастровым номером : 18:03:020001:1069 :

№ п/п	Наименование характеристики	Значение характеристики
1	2	3
1.	Вид объекта недвижимости	здание
2.	Ранее присвоенный государственный учетный номер (инвентарный) здания, сооружения, объекта незавершенного строительства	-
3.	Кадастровый номер земельного участка (земельных участков), в границах которого (которых) расположены здание, сооружение, объект незавершенного строительства	18:03:020001:1042, 18:03:020001:780
4.	Уникальный учетный номер кадастрового квартала, в границах которого расположены здание, сооружение, объект незавершенного строительства	18:03:020001
5.	Адрес здания, сооружения, объекта незавершенного строительства	Российская Федерация, Удмуртская Республика, район Вавожский, село Волипельга, улица Новая, дом 9
5.1.	Сведения о местоположении здания, сооружения, объекта незавершенного строительства (при отсутствии адреса) в структурированном в соответствии с федеральной информационной адресной системой виде	-
5.2.	Дополнительные сведения о местоположении	-
6.	Иные сведения	-

3. Пояснения к сведениям об объекте недвижимости с кадастровым номером 18:03:020001:1069 :

1.	-

**Описание местоположения зданий, сооружений,
объектов незавершенного строительства на земельном участке**

**1. Сведения о характерных точках контура объекта недвижимости
с кадастровым номером : 18:03:020001:1126 :**

Система координат

Зона № -

Обозначение характерных точек контура	Содержатся в Едином государственном реестре недвижимости			Определены в ходе выполнения комплексных кадастровых работ			Метод опреде ления коор динат	Формулы, примененные для расчета средней квадратической погрешности определения координат характерных точек (M _t), м, с подставленными в такие формулы значениями и итоговые (вычисленные) значения M _t , м
	Координаты, м		Ради ус, м	Координаты, м		Ради ус, м		
	X	Y	R	X	Y	R		
1	2	3	4	5	6	7	8	9
1	-	-	-	370923.23	2141147.2 4	-	Метод спутниковых геодезически х измерений (определени й)	
2	-	-	-	370921.06	2141158.5 6	-	Метод спутниковых геодезически х измерений (определени й)	
3	-	-	-	370912.63	2141156.9 8	-	Метод спутниковых геодезически х измерений (определени й)	
4	-	-	-	370914.51	2141145.8 4	-	Метод спутниковых геодезически х измерений (определени й)	
1	-	-	-	370923.23	2141147.2 4	-	Метод спутниковых геодезически х измерений (определени й)	

**2. Сведения о характеристиках объекта недвижимости
с кадастровым номером : 18:03:020001:1126 :**

№ п/п	Наименование характеристики	Значение характеристики
1	2	3
1.	Вид объекта недвижимости	здание
2.	Ранее присвоенный государственный учетный номер (инвентарный) здания, сооружения, объекта незавершенного строительства	-
3.	Кадастровый номер земельного участка (земельных участков), в границах которого (которых) расположены здание, сооружение, объект незавершенного строительства	18:03:020001:1033

2. Сведения о характеристиках объекта недвижимости с кадастровым номером : 18:03:020001:1126 :

№ п/п	Наименование характеристики	Значение характеристики
1	2	3
4.	Уникальный учетный номер кадастрового квартала, в границах которого расположены здание, сооружение, объект незавершенного строительства	18:03:020001
5.	Адрес здания, сооружения, объекта незавершенного строительства	Российская Федерация, Удмуртская Республика, район Вавожский, село Волипельга, улица Набережная, дом 30
5.1.	Сведения о местоположении здания, сооружения, объекта незавершенного строительства (при отсутствии адреса) в структурированном в соответствии с федеральной информационной адресной системой виде	-
5.2.	Дополнительные сведения о местоположении	-
6.	Иные сведения	-

3. Пояснения к сведениям об объекте недвижимости с кадастровым номером 18:03:020001:1126 :

1.	-
----	---

**Описание местоположения зданий, сооружений,
объектов незавершенного строительства на земельном участке**

**1. Сведения о характерных точках контура объекта недвижимости
с кадастровым номером : 18:03:020001:1139 :**

Система координат

Зона № -

Обозначение характерных точек контура	Содержатся в Едином государственном реестре недвижимости			Определены в ходе выполнения комплексных кадастровых работ			Метод опреде ления коор динат	Формулы, примененные для расчета средней квадратической погрешности определения координат характерных точек (Mt), м, с подставленными в такие формулы значениями и итоговые (вычисленные) значения Mt, м
	Координаты, м		Ради ус, м	Координаты, м		Ради ус, м		
	X	Y	R	X	Y	R		
1	2	3	4	5	6	7	8	9
1	-	-	-	370825.82	2141127.3 2	-	Метод спутниковых геодезически х измерений (определени й)	
2	-	-	-	370825.03	2141135.3 9	-	Метод спутниковых геодезически х измерений (определени й)	
3	-	-	-	370814.83	2141134.6 8	-	Метод спутниковых геодезически х измерений (определени й)	
4	-	-	-	370815.72	2141126.3 9	-	Метод спутниковых геодезически х измерений (определени й)	
1	-	-	-	370825.82	2141127.3 2	-	Метод спутниковых геодезически х измерений (определени й)	

**2. Сведения о характеристиках объекта недвижимости
с кадастровым номером : 18:03:020001:1139 :**

№ п/п	Наименование характеристики	Значение характеристики
1	2	3
1.	Вид объекта недвижимости	здание
2.	Ранее присвоенный государственный учетный номер (инвентарный) здания, сооружения, объекта незавершенного строительства	-
3.	Кадастровый номер земельного участка (земельных участков), в границах которого (которых) расположены здание, сооружение, объект незавершенного строительства	18:03:020001:134

2. Сведения о характеристиках объекта недвижимости с кадастровым номером : 18:03:020001:1139 :

№ п/п	Наименование характеристики	Значение характеристики
1	2	3
4.	Уникальный учетный номер кадастрового квартала, в границах которого расположены здание, сооружение, объект незавершенного строительства	18:03:020001
5.	Адрес здания, сооружения, объекта незавершенного строительства	Российская Федерация, Удмуртская Республика, район Вавожский, село Волипельга, улица Набережная, дом 26
5.1.	Сведения о местоположении здания, сооружения, объекта незавершенного строительства (при отсутствии адреса) в структурированном в соответствии с федеральной информационной адресной системой виде	-
5.2.	Дополнительные сведения о местоположении	-
6.	Иные сведения	-

3. Пояснения к сведениям об объекте недвижимости с кадастровым номером 18:03:020001:1139 :

1.	-
----	---

**Описание местоположения зданий, сооружений,
объектов незавершенного строительства на земельном участке**

**1. Сведения о характерных точках контура объекта недвижимости
с кадастровым номером : 18:03:020001:1192 :**

Система координат

Зона № -

Обозначение характерных точек контура	Содержатся в Едином государственном реестре недвижимости			Определены в ходе выполнения комплексных кадастровых работ			Метод опреде ления коор динат	Формулы, примененные для расчета средней квадратической погрешности определения координат характерных точек (Mt), м, с подставленными в такие формулы значениями и итоговые (вычисленные) значения Mt, м
	Координаты, м		Ради ус, м	Координаты, м		Ради ус, м		
	X	Y	R	X	Y	R		
1	2	3	4	5	6	7	8	9
1	-	-	-	370756.55	2141134.1 6	-	Метод спутниковых геодезически х измерений (определени й)	
2	-	-	-	370765.68	2141135.2 3	-	Метод спутниковых геодезически х измерений (определени й)	
3	-	-	-	370769.71	2141159.2 7	-	Метод спутниковых геодезически х измерений (определени й)	
4	-	-	-	370762.88	2141160.8 1	-	Метод спутниковых геодезически х измерений (определени й)	
5	-	-	-	370758.65	2141161.6 4	-	Метод спутниковых геодезически х измерений (определени й)	
6	-	-	-	370757.50	2141162.5 5	-	Метод спутниковых геодезически х измерений (определени й)	
7	-	-	-	370749.99	2141165.1 6	-	Метод спутниковых геодезически х измерений (определени й)	
8	-	-	-	370750.15	2141165.8 8	-	Метод спутниковых геодезически х измерений (определени й)	

1. Сведения о характерных точках контура объекта недвижимости с кадастровым номером : 18:03:020001:1192 :

Система координат							Зона № -	
Обозначение характерных точек контура	Содержатся в Едином государственном реестре недвижимости			Определены в ходе выполнения комплексных кадастровых работ			Метод определения координат	Формулы, примененные для расчета средней квадратической погрешности определения координат характерных точек (Mt), м, с подставленными в такие формулы значениями и итоговые (вычисленные) значения Mt, м
	Координаты, м		Радиус, м	Координаты, м		Радиус, м		
	X	Y	R	X	Y	R		
1	2	3	4	5	6	7	8	9
9	-	-	-	370744.21	2141167.10	-	Метод спутниковых геодезических измерений (определений)	
10	-	-	-	370736.08	2141168.38	-	Метод спутниковых геодезических измерений (определений)	
11	-	-	-	370733.80	2141159.79	-	Метод спутниковых геодезических измерений (определений)	
12	-	-	-	370728.99	2141161.12	-	Метод спутниковых геодезических измерений (определений)	
13	-	-	-	370723.66	2141140.76	-	Метод спутниковых геодезических измерений (определений)	
1	-	-	-	370756.55	2141134.16	-	Метод спутниковых геодезических измерений (определений)	

2. Сведения о характеристиках объекта недвижимости с кадастровым номером : 18:03:020001:1192 :

№ п/п	Наименование характеристики	Значение характеристики
1	2	3
1.	Вид объекта недвижимости	здание
2.	Ранее присвоенный государственный учетный номер (инвентарный) здания, сооружения, объекта незавершенного строительства	-
3.	Кадастровый номер земельного участка (земельных участков), в границах которого (которых) расположены здание, сооружение, объект незавершенного строительства	18:03:020001:131

2. Сведения о характеристиках объекта недвижимости с кадастровым номером : 18:03:020001:1192 :

№ п/п	Наименование характеристики	Значение характеристики
1	2	3
4.	Уникальный учетный номер кадастрового квартала, в границах которого расположены здание, сооружение, объект незавершенного строительства	18:03:020001
5.	Адрес здания, сооружения, объекта незавершенного строительства	Российская Федерация, Удмуртская Республика, район Вавожский, село Волипельга, улица Набережная, дом 20
5.1.	Сведения о местоположении здания, сооружения, объекта незавершенного строительства (при отсутствии адреса) в структурированном в соответствии с федеральной информационной адресной системой виде	-
5.2.	Дополнительные сведения о местоположении	-
6.	Иные сведения	-

3. Пояснения к сведениям об объекте недвижимости с кадастровым номером 18:03:020001:1192 :

1.	-
----	---

**Описание местоположения зданий, сооружений,
объектов незавершенного строительства на земельном участке**

**1. Сведения о характерных точках контура объекта недвижимости
с кадастровым номером : 18:03:020001:1149 :**

Система координат

Зона № -

Обозначение характерных точек контура	Содержатся в Едином государственном реестре недвижимости			Определены в ходе выполнения комплексных кадастровых работ			Метод опреде ления коор динат	Формулы, примененные для расчета средней квадратической погрешности определения координат характерных точек (M _t), м, с подставленными в такие формулы значениями и итоговые (вычисленные) значения M _t , м
	Координаты, м		Ради ус, м	Координаты, м		Ради ус, м		
	X	Y	R	X	Y	R		
1	2	3	4	5	6	7	8	9
1	-	-	-	370800.04	2141370.2 0	-	Метод спутниковых геодезически х измерений (определени й)	
2	-	-	-	370801.46	2141375.8 9	-	Метод спутниковых геодезически х измерений (определени й)	
3	-	-	-	370792.37	2141378.2 3	-	Метод спутниковых геодезически х измерений (определени й)	
4	-	-	-	370790.67	2141372.2 6	-	Метод спутниковых геодезически х измерений (определени й)	
1	-	-	-	370800.04	2141370.2 0	-	Метод спутниковых геодезически х измерений (определени й)	

**2. Сведения о характеристиках объекта недвижимости
с кадастровым номером : 18:03:020001:1149 :**

№ п/п	Наименование характеристики	Значение характеристики
1	2	3
1.	Вид объекта недвижимости	здание
2.	Ранее присвоенный государственный учетный номер (инвентарный) здания, сооружения, объекта незавершенного строительства	-
3.	Кадастровый номер земельного участка (земельных участков), в границах которого (которых) расположены здание, сооружение, объект незавершенного строительства	18:03:020001:124

2. Сведения о характеристиках объекта недвижимости с кадастровым номером : 18:03:020001:1149 :

№ п/п	Наименование характеристики	Значение характеристики
1	2	3
4.	Уникальный учетный номер кадастрового квартала, в границах которого расположены здание, сооружение, объект незавершенного строительства	18:03:020001
5.	Адрес здания, сооружения, объекта незавершенного строительства	Российская Федерация, Удмуртская Республика, район Вавожский, село Волипельга, улица Набережная, дом 8
5.1.	Сведения о местоположении здания, сооружения, объекта незавершенного строительства (при отсутствии адреса) в структурированном в соответствии с федеральной информационной адресной системой виде	-
5.2.	Дополнительные сведения о местоположении	-
6.	Иные сведения	-

3. Пояснения к сведениям об объекте недвижимости с кадастровым номером 18:03:020001:1149 :

1.	-
----	---

**Описание местоположения зданий, сооружений,
объектов незавершенного строительства на земельном участке**

**1. Сведения о характерных точках контура объекта недвижимости
с кадастровым номером : 18:03:020001:1124 :**

Система координат

Зона № -

Обозначение характерных точек контура	Содержатся в Едином государственном реестре недвижимости			Определены в ходе выполнения комплексных кадастровых работ			Метод опреде ления коор динат	Формулы, примененные для расчета средней квадратической погрешности определения координат характерных точек (M _t), м, с подставленными в такие формулы значениями и итоговые (вычисленные) значения M _t , м
	Координаты, м		Ради ус, м	Координаты, м		Ради ус, м		
	X	Y	R	X	Y	R		
1	2	3	4	5	6	7	8	9
1	-	-	-	370821.56	2141460.1 1	-	Метод спутниковых геодезически х измерений (определени й)	
2	-	-	-	370823.18	2141466.3 6	-	Метод спутниковых геодезически х измерений (определени й)	
3	-	-	-	370814.60	2141468.2 5	-	Метод спутниковых геодезически х измерений (определени й)	
4	-	-	-	370813.20	2141462.1 7	-	Метод спутниковых геодезически х измерений (определени й)	
1	-	-	-	370821.56	2141460.1 1	-	Метод спутниковых геодезически х измерений (определени й)	

**2. Сведения о характеристиках объекта недвижимости
с кадастровым номером : 18:03:020001:1124 :**

№ п/п	Наименование характеристики	Значение характеристики
1	2	3
1.	Вид объекта недвижимости	здание
2.	Ранее присвоенный государственный учетный номер (инвентарный) здания, сооружения, объекта незавершенного строительства	-
3.	Кадастровый номер земельного участка (земельных участков), в границах которого (которых) расположены здание, сооружение, объект незавершенного строительства	18:03:020001:123

2. Сведения о характеристиках объекта недвижимости с кадастровым номером : 18:03:020001:1124 :

№ п/п	Наименование характеристики	Значение характеристики
1	2	3
4.	Уникальный учетный номер кадастрового квартала, в границах которого расположены здание, сооружение, объект незавершенного строительства	18:03:020001
5.	Адрес здания, сооружения, объекта незавершенного строительства	Российская Федерация, Удмуртская Республика, район Вавожский, село Волипельга, улица Набережная, дом 4
5.1.	Сведения о местоположении здания, сооружения, объекта незавершенного строительства (при отсутствии адреса) в структурированном в соответствии с федеральной информационной адресной системой виде	-
5.2.	Дополнительные сведения о местоположении	-
6.	Иные сведения	-

3. Пояснения к сведениям об объекте недвижимости с кадастровым номером 18:03:020001:1124 :

1.	-

**Описание местоположения зданий, сооружений,
объектов незавершенного строительства на земельном участке**

**1. Сведения о характерных точках контура объекта недвижимости
с кадастровым номером : 18:03:020001:179 :**

Система координат

Зона № -

Обозначение характерных точек контура	Содержатся в Едином государственном реестре недвижимости			Определены в ходе выполнения комплексных кадастровых работ			Метод опреде ления коор динат	Формулы, примененные для расчета средней квадратической погрешности определения координат характерных точек (Mt), м, с подставленными в такие формулы значениями и итоговые (вычисленные) значения Mt, м
	Координаты, м		Ради ус, м	Координаты, м		Ради ус, м		
	X	Y	R	X	Y	R		
1	2	3	4	5	6	7	8	9
1	-	-	-	370758.86	2141367.6 1	-	Метод спутниковых геодезически х измерений (определени й)	
2	-	-	-	370758.39	2141378.8 0	-	Метод спутниковых геодезически х измерений (определени й)	
3	-	-	-	370751.79	2141378.8 8	-	Метод спутниковых геодезически х измерений (определени й)	
4	-	-	-	370752.00	2141367.7 8	-	Метод спутниковых геодезически х измерений (определени й)	
1	-	-	-	370758.86	2141367.6 1	-	Метод спутниковых геодезически х измерений (определени й)	

**2. Сведения о характеристиках объекта недвижимости
с кадастровым номером : 18:03:020001:179 :**

№ п/п	Наименование характеристики	Значение характеристики
1	2	3
1.	Вид объекта недвижимости	здание
2.	Ранее присвоенный государственный учетный номер (инвентарный) здания, сооружения, объекта незавершенного строительства	-
3.	Кадастровый номер земельного участка (земельных участков), в границах которого (которых) расположены здание, сооружение, объект незавершенного строительства	18:03:020001:757

2. Сведения о характеристиках объекта недвижимости с кадастровым номером : 18:03:020001:179 :

№ п/п	Наименование характеристики	Значение характеристики
1	2	3
4.	Уникальный учетный номер кадастрового квартала, в границах которого расположены здание, сооружение, объект незавершенного строительства	18:03:020001
5.	Адрес здания, сооружения, объекта незавершенного строительства	Российская Федерация, Удмуртская Республика, район Вавожский, село Волипельга, улица Школьная, дом 1
5.1.	Сведения о местоположении здания, сооружения, объекта незавершенного строительства (при отсутствии адреса) в структурированном в соответствии с федеральной информационной адресной системой виде	-
5.2.	Дополнительные сведения о местоположении	-
6.	Иные сведения	-

3. Пояснения к сведениям об объекте недвижимости с кадастровым номером 18:03:020001:179 :

1. -

**Описание местоположения зданий, сооружений,
объектов незавершенного строительства на земельном участке**

**1. Сведения о характерных точках контура объекта недвижимости
с кадастровым номером : 18:03:020001:1326 :**

Система координат

Зона № -

Обозначение характерных точек контура	Содержатся в Едином государственном реестре недвижимости			Определены в ходе выполнения комплексных кадастровых работ			Метод опреде ления коор динат	Формулы, примененные для расчета средней квадратической погрешности определения координат характерных точек (Mt), м, с подставленными в такие формулы значениями и итоговые (вычисленные) значения Mt, м
	Координаты, м		Ради ус, м	Координаты, м		Ради ус, м		
	X	Y	R	X	Y	R		
1	2	3	4	5	6	7	8	9
1	-	-	-	370131.74	2141418.1 8	-	Метод спутниковых геодезически х измерений (определени й)	
2	-	-	-	370130.47	2141425.3 4	-	Метод спутниковых геодезически х измерений (определени й)	
3	-	-	-	370120.11	2141423.6 8	-	Метод спутниковых геодезически х измерений (определени й)	
4	-	-	-	370121.42	2141416.4 0	-	Метод спутниковых геодезически х измерений (определени й)	
1	-	-	-	370131.74	2141418.1 8	-	Метод спутниковых геодезически х измерений (определени й)	

**2. Сведения о характеристиках объекта недвижимости
с кадастровым номером : 18:03:020001:1326 :**

№ п/п	Наименование характеристики	Значение характеристики
1	2	3
1.	Вид объекта недвижимости	здание
2.	Ранее присвоенный государственный учетный номер (инвентарный) здания, сооружения, объекта незавершенного строительства	-
3.	Кадастровый номер земельного участка (земельных участков), в границах которого (которых) расположены здание, сооружение, объект незавершенного строительства	18:03:020001:150

2. Сведения о характеристиках объекта недвижимости с кадастровым номером : 18:03:020001:1326 :

№ п/п	Наименование характеристики	Значение характеристики
1	2	3
4.	Уникальный учетный номер кадастрового квартала, в границах которого расположены здание, сооружение, объект незавершенного строительства	18:03:020001
5.	Адрес здания, сооружения, объекта незавершенного строительства	Российская Федерация, Удмуртская Республика, район Вавожский, село Волипельга, улица Школьная, дом 5
5.1.	Сведения о местоположении здания, сооружения, объекта незавершенного строительства (при отсутствии адреса) в структурированном в соответствии с федеральной информационной адресной системой виде	-
5.2.	Дополнительные сведения о местоположении	-
6.	Иные сведения	-

3. Пояснения к сведениям об объекте недвижимости с кадастровым номером 18:03:020001:1326 :

1.	-
----	---

Сведения о зданиях, сооружениях, объектах незавершенного строительства, необходимые для исправления реестровых ошибок в сведениях об описании их местоположения

1. Сведения о характерных точках контура

здание

вид объекта недвижимости (здание, сооружение, объект незавершенного строительства)

с кадастровым номером 18:03:020001:1315 :

Система координат МСК-18, зона

Зона № 2

Обозначение характерных точек контура	Содержатся в Едином государственном реестре недвижимости			Определены в ходе выполнения комплексных кадастровых работ			Метод определения координат	Формулы, примененные для расчета средней квадратической погрешности определения координат характерных точек (M _t), м, с подставленными в такие формулы значениями и итоговые (вычисленные) значения M _t , м
	Координаты, м		Радиус, м	Координаты, м		Радиус, м		
	X	Y	R	X	Y	R		
1	2	3	4	5	6	7	8	9
н222О	-	-	-	370235.0 6	2141414.0 7	-	Метод спутниковых геодезических измерений (определений)	
н138О	-	-	-	370234.4 1	2141420.3 0	-	Метод спутниковых геодезических измерений (определений)	
н223О	-	-	-	370233.4 6	2141427.2 9	-	Метод спутниковых геодезических измерений (определений)	
н224О	-	-	-	370233.0 7	2141427.2 4	-	Метод спутниковых геодезических измерений (определений)	
н225О	-	-	-	370232.7 7	2141430.0 1	-	Метод спутниковых геодезических измерений (определений)	
н226О	-	-	-	370230.3 6	2141429.6 5	-	Метод спутниковых геодезических измерений (определений)	
н227О	-	-	-	370230.2 0	2141430.8 8	-	Метод спутниковых геодезических измерений (определений)	

Сведения о зданиях, сооружениях, объектах незавершенного строительства, необходимые для исправления реестровых ошибок в сведениях об описании их местоположения

1. Сведения о характерных точках контура

здание

вид объекта недвижимости (здание, сооружение, объект незавершенного строительства)

с кадастровым номером 18:03:020001:1315 :

Система координат МСК-18, зона

Зона № 2

Обозначение характерных точек контура	Содержатся в Едином государственном реестре недвижимости			Определены в ходе выполнения комплексных кадастровых работ			Метод определения координат	Формулы, примененные для расчета средней квадратической погрешности определения координат характерных точек (M _t), м, с подставленными в такие формулы значениями и итоговые (вычисленные) значения M _t , м
	Координаты, м		Радиус, м	Координаты, м		Радиус, м		
	X	Y	R	X	Y	R		
1	2	3	4	5	6	7	8	9
н2280	-	-	-	370226.3 1	2141430.3 6	-	Метод спутниковых геодезических измерений (определений)	
н2290	-	-	-	370226.7 8	2141426.8 6	-	Метод спутниковых геодезических измерений (определений)	
н1280	-	-	-	370227.6 7	2141420.2 0	-	Метод спутниковых геодезических измерений (определений)	
н2300	-	-	-	370228.7 4	2141413.0 4	-	Метод спутниковых геодезических измерений (определений)	
н2220	-	-	-	370235.0 6	2141414.0 7	-	Метод спутниковых геодезических измерений (определений)	

2. Иные сведения об объекте недвижимости с кадастровым номером: 18:03:020001:1315 :

1.

3. Пояснения к сведениям об объекте недвижимости с кадастровым номером 18:03:020001:1315 :

1.

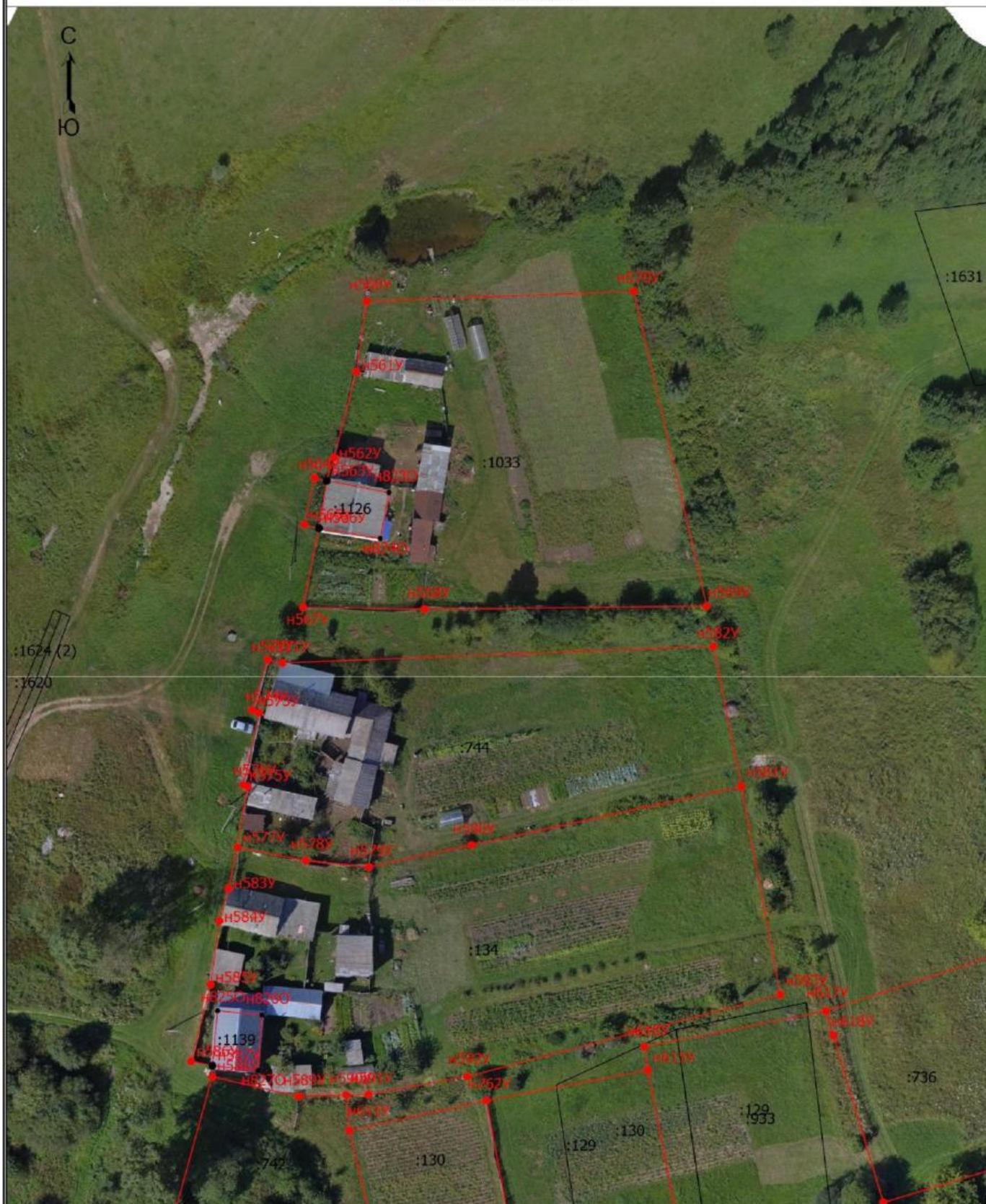
-

Схема границ земельных участков

- - Характерная точка границы земельного участка, сведения ЕГРН о которой соответствуют требованиям, установленным в соответствии с частью 13 статьи 22 Федерального закона от 13 июля 2015 г. N 218-ФЗ "О государственной регистрации недвижимости"
- - Характерная точка контура здания, сооружения, объекта незавершенного строительства
- - Характерная точка границы, сведения о которой позволяют однозначно определить ее положение на местности
- н1У* - Обозначение новой характерной точки
- :1000E* - Кадастровый номер земельного участка
- :636* - Уточняемый земельный участок
- :1296* - Кадастровый номер здания
- :1356* - Уточняемое здание
- :1040 (1)* - Обозначение контура земельного участка
- :1393 (1)* - Обозначение контура сооружения
- - Часть контура, образованного проекцией вновь образованного наземного конструктивного элемента здания, сооружения, объекта незавершенного строительства
- - Пункт геодезической сети специального назначения, созданной в соответствии с законодательством Российской Федерации о геодезии и картографии
- - Часть границы, сведения ЕГРН о которой позволяют однозначно определить ее положение на местности
- - Часть контура, образованного проекцией существующего в ЕГРН наземного конструктивного элемента здания, сооружения, объекта незавершенного строительства
- - Граница зоны с особыми условиями
- - Характерная точка границы земельного участка, сведения о которой отсутствуют в ЕГРН, местоположение которой определено при кадастровых работах (новая характерная точка)

Схема границ земельных участков

Выносной лист 1



Масштаб 1:1000

Условные обозначения


— - Часть границы, местоположение которой определено при выполнении кадастровых работ

Схема границ земельных участков

- - Характерная точка границы земельного участка, сведения ЕГРН о которой соответствуют требованиям, установленным в соответствии с частью 13 статьи 22 Федерального закона от 13 июля 2015 г. N 218-ФЗ "О государственной регистрации недвижимости"
- - Характерная точка контура здания, сооружения, объекта незавершенного строительства
- - Характерная точка границы, сведения о которой позволяют однозначно определить ее положение на местности
- н1У*
 - Обозначение новой характерной точки
- :1000E*
 - Кадастровый номер земельного участка
- :636*
 - Уточняемый земельный участок
- :1296*
 - Кадастровый номер здания
- :1356*
 - Уточняемое здание
- :1040 (1)*
 - Обозначение контура земельного участка
- :1393 (1)*
 - Обозначение контура сооружения
- - Часть контура, образованного проекцией вновь образованного наземного конструктивного элемента здания, сооружения, объекта незавершенного строительства
- - Пункт геодезической сети специального назначения, созданной в соответствии с законодательством Российской Федерации о геодезии и картографии
- - Часть границы, сведения ЕГРН о которой позволяют однозначно определить ее положение на местности
- - Часть контура, образованного проекцией существующего в ЕГРН наземного конструктивного элемента здания, сооружения, объекта незавершенного строительства
- - Граница зоны с особыми условиями
- - Характерная точка границы земельного участка, сведения о которой отсутствуют в ЕГРН, местоположение которой определено при кадастровых работах (новая характерная точка)

Схема границ земельных участков

Выносной лист 2



Масштаб 1:1000

Условные обозначения

— - Часть границы, местоположение которой определено при выполнении кадастровых работ

Схема границ земельных участков

- - Характерная точка границы земельного участка, сведения ЕГРН о которой соответствуют требованиям, установленным в соответствии с частью 13 статьи 22 Федерального закона от 13 июля 2015 г. N 218-ФЗ "О государственной регистрации недвижимости"
- - Характерная точка контура здания, сооружения, объекта незавершенного строительства
- - Характерная точка границы, сведения о которой позволяют однозначно определить ее положение на местности
- н1У* - Обозначение новой характерной точки
- :1000E* - Кадастровый номер земельного участка
- :636* - Уточняемый земельный участок
- :1296* - Кадастровый номер здания
- :1356* - Уточняемое здание
- :1040 (1)* - Обозначение контура земельного участка
- :1393 (1)* - Обозначение контура сооружения
- - Часть контура, образованного проекцией вновь образованного наземного конструктивного элемента здания, сооружения, объекта незавершенного строительства
- - Пункт геодезической сети специального назначения, созданной в соответствии с законодательством Российской Федерации о геодезии и картографии
- - Часть границы, сведения ЕГРН о которой позволяют однозначно определить ее положение на местности
- - Часть контура, образованного проекцией существующего в ЕГРН наземного конструктивного элемента здания, сооружения, объекта незавершенного строительства
- - Граница зоны с особыми условиями
- - Характерная точка границы земельного участка, сведения о которой отсутствуют в ЕГРН, местоположение которой определено при кадастровых работах (новая характерная точка)

Схема границ земельных участков

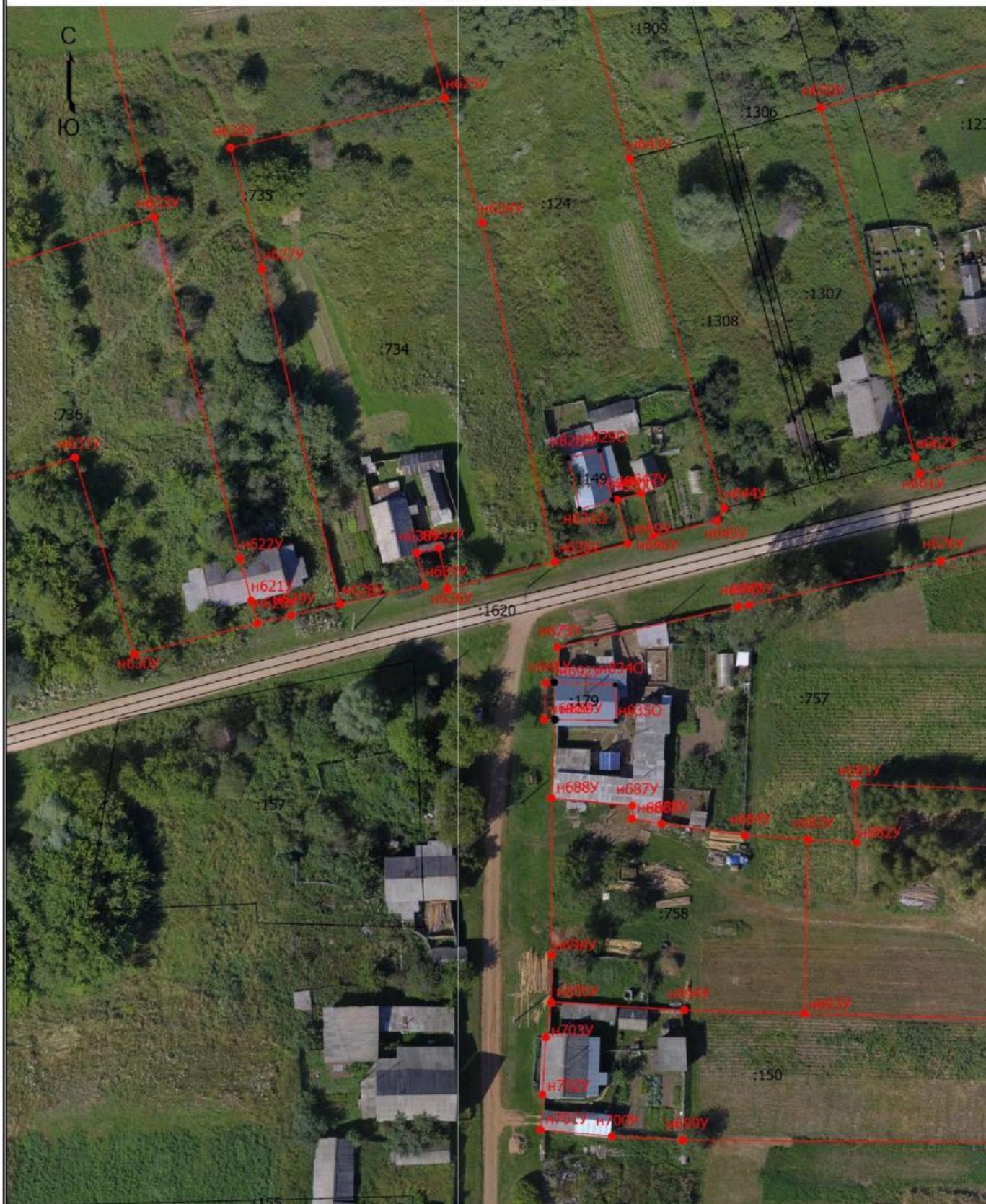
- - Характерная точка границы земельного участка, сведения ЕГРН о которой соответствуют требованиям, установленным в соответствии с частью 13 статьи 22 Федерального закона от 13 июля 2015 г. N 218-ФЗ "О государственной регистрации недвижимости"
- - Характерная точка контура здания, сооружения, объекта незавершенного строительства
- - Характерная точка границы, сведения о которой позволяют однозначно определить ее положение на местности
- н1У* - Обозначение новой характерной точки
- :1000E* - Кадастровый номер земельного участка
- :636* - Уточняемый земельный участок
- :1296* - Кадастровый номер здания
- :1356* - Уточняемое здание
- :1040 (1)* - Обозначение контура земельного участка
- :1393 (1)* - Обозначение контура сооружения
- - Часть контура, образованного проекцией вновь образованного наземного конструктивного элемента здания, сооружения, объекта незавершенного строительства
- - Пункт геодезической сети специального назначения, созданной в соответствии с законодательством Российской Федерации о геодезии и картографии
- - Часть границы, сведения ЕГРН о которой позволяют однозначно определить ее положение на местности
- - Часть контура, образованного проекцией существующего в ЕГРН наземного конструктивного элемента здания, сооружения, объекта незавершенного строительства
- - Граница зоны с особыми условиями
- - Характерная точка границы земельного участка, сведения о которой отсутствуют в ЕГРН, местоположение которой определено при кадастровых работах (новая характерная точка)

Схема границ земельных участков

- - Характерная точка границы земельного участка, сведения ЕГРН о которой соответствуют требованиям, установленным в соответствии с частью 13 статьи 22 Федерального закона от 13 июля 2015 г. N 218-ФЗ "О государственной регистрации недвижимости"
- - Характерная точка контура здания, сооружения, объекта незавершенного строительства
- - Характерная точка границы, сведения о которой позволяют однозначно определить ее положение на местности
- н1У* - Обозначение новой характерной точки
- :1000E* - Кадастровый номер земельного участка
- :636* - Уточняемый земельный участок
- :1296* - Кадастровый номер здания
- :1356* - Уточняемое здание
- :1040 (1)* - Обозначение контура земельного участка
- :1393 (1)* - Обозначение контура сооружения
- - Часть контура, образованного проекцией вновь образованного наземного конструктивного элемента здания, сооружения, объекта незавершенного строительства
- - Пункт геодезической сети специального назначения, созданной в соответствии с законодательством Российской Федерации о геодезии и картографии
- - Часть границы, сведения ЕГРН о которой позволяют однозначно определить ее положение на местности
- - Часть контура, образованного проекцией существующего в ЕГРН наземного конструктивного элемента здания, сооружения, объекта незавершенного строительства
- - Граница зоны с особыми условиями
- - Характерная точка границы земельного участка, сведения о которой отсутствуют в ЕГРН, местоположение которой определено при кадастровых работах (новая характерная точка)

Схема границ земельных участков

Выносной лист 5



Масштаб 1:1000

Условные обозначения

— - Часть границы, местоположение которой определено при выполнении кадастровых работ

Схема границ земельных участков

- - Характерная точка границы земельного участка, сведения ЕГРН о которой соответствуют требованиям, установленным в соответствии с частью 13 статьи 22 Федерального закона от 13 июля 2015 г. N 218-ФЗ "О государственной регистрации недвижимости"
- - Характерная точка контура здания, сооружения, объекта незавершенного строительства
- - Характерная точка границы, сведения о которой позволяют однозначно определить ее положение на местности
- н1У* - Обозначение новой характерной точки
- :1000E* - Кадастровый номер земельного участка
- :636* - Уточняемый земельный участок
- :1296* - Кадастровый номер здания
- :1356* - Уточняемое здание
- :1040 (1)* - Обозначение контура земельного участка
- :1393 (1)* - Обозначение контура сооружения
- - Часть контура, образованного проекцией вновь образованного наземного конструктивного элемента здания, сооружения, объекта незавершенного строительства
- - Пункт геодезической сети специального назначения, созданной в соответствии с законодательством Российской Федерации о геодезии и картографии
- - Часть границы, сведения ЕГРН о которой позволяют однозначно определить ее положение на местности
- - Часть контура, образованного проекцией существующего в ЕГРН наземного конструктивного элемента здания, сооружения, объекта незавершенного строительства
- - Граница зоны с особыми условиями
- - Характерная точка границы земельного участка, сведения о которой отсутствуют в ЕГРН, местоположение которой определено при кадастровых работах (новая характерная точка)

Схема границ земельных участков

- - Характерная точка границы земельного участка, сведения ЕГРН о которой соответствуют требованиям, установленным в соответствии с частью 13 статьи 22 Федерального закона от 13 июля 2015 г. N 218-ФЗ "О государственной регистрации недвижимости"
- - Характерная точка контура здания, сооружения, объекта незавершенного строительства
- - Характерная точка границы, сведения о которой позволяют однозначно определить ее положение на местности
- н1У* - Обозначение новой характерной точки
- :1000E* - Кадастровый номер земельного участка
- :636* - Уточняемый земельный участок
- :1296* - Кадастровый номер здания
- :1356* - Уточняемое здание
- :1040 (1)* - Обозначение контура земельного участка
- :1393 (1)* - Обозначение контура сооружения
- - Часть контура, образованного проекцией вновь образованного наземного конструктивного элемента здания, сооружения, объекта незавершенного строительства
- - Пункт геодезической сети специального назначения, созданной в соответствии с законодательством Российской Федерации о геодезии и картографии
- - Часть границы, сведения ЕГРН о которой позволяют однозначно определить ее положение на местности
- - Часть контура, образованного проекцией существующего в ЕГРН наземного конструктивного элемента здания, сооружения, объекта незавершенного строительства
- - Граница зоны с особыми условиями
- - Характерная точка границы земельного участка, сведения о которой отсутствуют в ЕГРН, местоположение которой определено при кадастровых работах (новая характерная точка)

Схема границ земельных участков

Выносной лист 7



Масштаб 1:1000

Условные обозначения

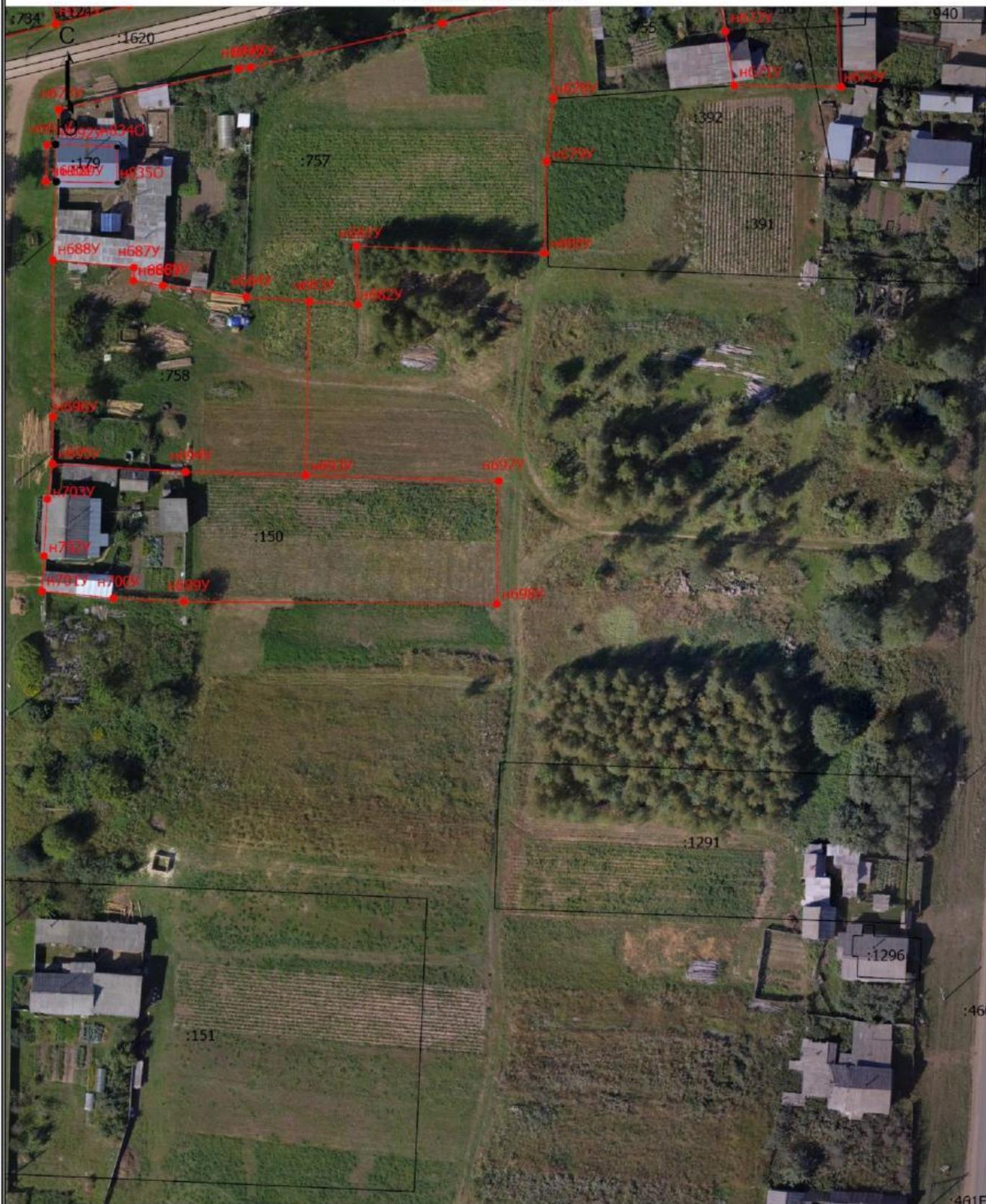
— - Часть границы, местоположение которой определено при выполнении кадастровых работ

Схема границ земельных участков

- - Характерная точка границы земельного участка, сведения ЕГРН о которой соответствуют требованиям, установленным в соответствии с частью 13 статьи 22 Федерального закона от 13 июля 2015 г. N 218-ФЗ "О государственной регистрации недвижимости"
- - Характерная точка контура здания, сооружения, объекта незавершенного строительства
- - Характерная точка границы, сведения о которой позволяют однозначно определить ее положение на местности
- н1У* - Обозначение новой характерной точки
- :1000E* - Кадастровый номер земельного участка
- :636* - Уточняемый земельный участок
- :1296* - Кадастровый номер здания
- :1356* - Уточняемое здание
- :1040 (1)* - Обозначение контура земельного участка
- :1393 (1)* - Обозначение контура сооружения
- - Часть контура, образованного проекцией вновь образованного наземного конструктивного элемента здания, сооружения, объекта незавершенного строительства
- - Пункт геодезической сети специального назначения, созданной в соответствии с законодательством Российской Федерации о геодезии и картографии
- - Часть границы, сведения ЕГРН о которой позволяют однозначно определить ее положение на местности
- - Часть контура, образованного проекцией существующего в ЕГРН наземного конструктивного элемента здания, сооружения, объекта незавершенного строительства
- - Граница зоны с особыми условиями
- - Характерная точка границы земельного участка, сведения о которой отсутствуют в ЕГРН, местоположение которой определено при кадастровых работах (новая характерная точка)

Схема границ земельных участков

Выносной лист 8



Масштаб 1:1000

Условные обозначения

— - Часть границы, местоположение которой определено при выполнении кадастровых работ

Схема границ земельных участков

- - Характерная точка границы земельного участка, сведения ЕГРН о которой соответствуют требованиям, установленным в соответствии с частью 13 статьи 22 Федерального закона от 13 июля 2015 г. N 218-ФЗ "О государственной регистрации недвижимости"
- - Характерная точка контура здания, сооружения, объекта незавершенного строительства
- - Характерная точка границы, сведения о которой позволяют однозначно определить ее положение на местности
- н1У*
 - Обозначение новой характерной точки
- :1000E*
 - Кадастровый номер земельного участка
- :636*
 - Уточняемый земельный участок
- :1296*
 - Кадастровый номер здания
- :1356*
 - Уточняемое здание
- :1040 (1)*
 - Обозначение контура земельного участка
- :1393 (1)*
 - Обозначение контура сооружения
- - Часть контура, образованного проекцией вновь образованного наземного конструктивного элемента здания, сооружения, объекта незавершенного строительства
- - Пункт геодезической сети специального назначения, созданной в соответствии с законодательством Российской Федерации о геодезии и картографии
- - Часть границы, сведения ЕГРН о которой позволяют однозначно определить ее положение на местности
- - Часть контура, образованного проекцией существующего в ЕГРН наземного конструктивного элемента здания, сооружения, объекта незавершенного строительства
- - Граница зоны с особыми условиями
- - Характерная точка границы земельного участка, сведения о которой отсутствуют в ЕГРН, местоположение которой определено при кадастровых работах (новая характерная точка)

Схема границ земельных участков

Выносной лист 9



Масштаб 1:1000

Условные обозначения

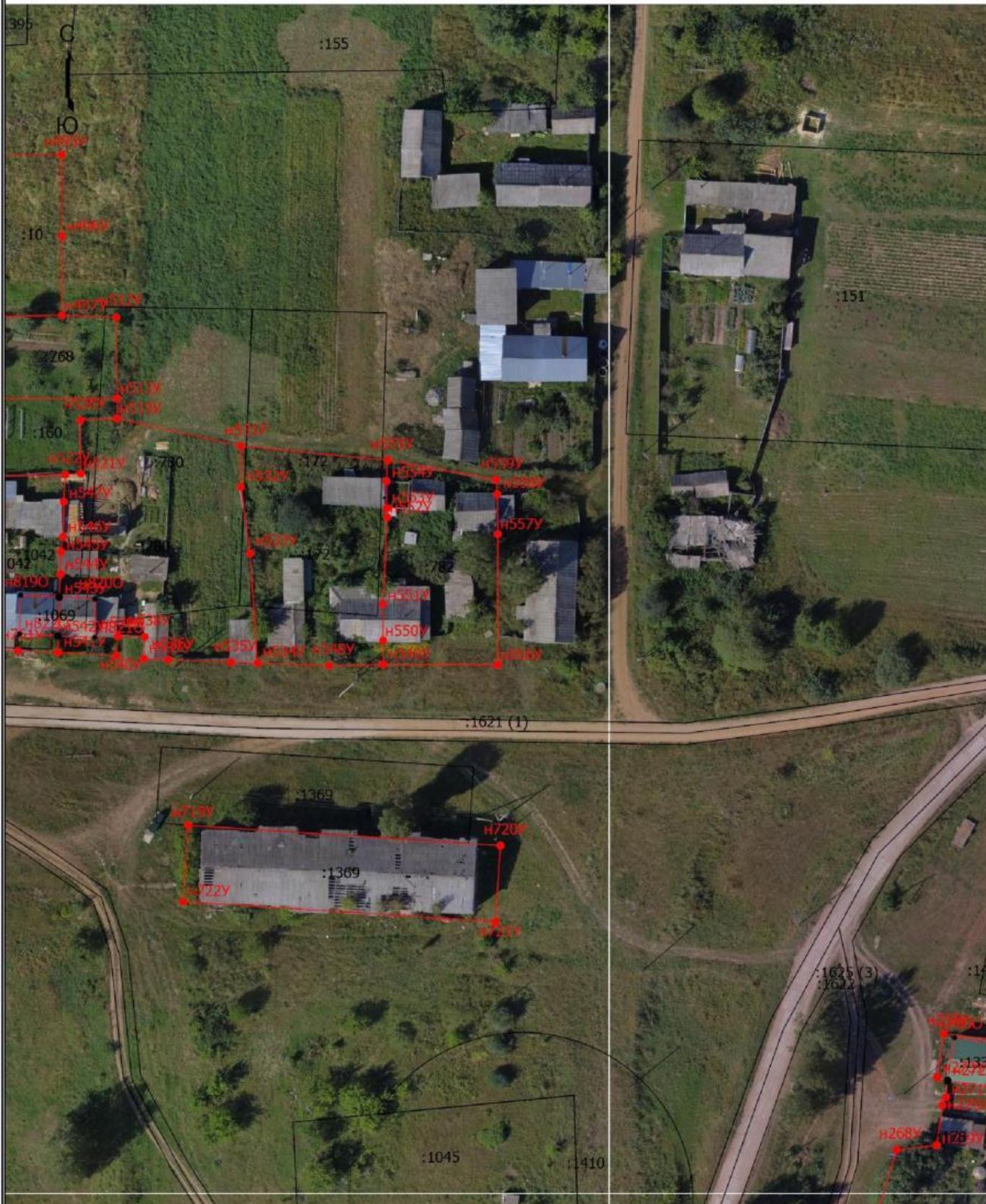
- - Часть границы, местоположение которой определено при выполнении кадастровых работ

Схема границ земельных участков

- - Характерная точка границы земельного участка, сведения ЕГРН о которой соответствуют требованиям, установленным в соответствии с частью 13 статьи 22 Федерального закона от 13 июля 2015 г. N 218-ФЗ "О государственной регистрации недвижимости"
- - Характерная точка контура здания, сооружения, объекта незавершенного строительства
- - Характерная точка границы, сведения о которой позволяют однозначно определить ее положение на местности
- н1У* - Обозначение новой характерной точки
- :1000E* - Кадастровый номер земельного участка
- :636* - Уточняемый земельный участок
- :1296* - Кадастровый номер здания
- :1356* - Уточняемое здание
- :1040 (1)* - Обозначение контура земельного участка
- :1393 (1)* - Обозначение контура сооружения
- - Часть контура, образованного проекцией вновь образованного наземного конструктивного элемента здания, сооружения, объекта незавершенного строительства
- - Пункт геодезической сети специального назначения, созданной в соответствии с законодательством Российской Федерации о геодезии и картографии
- - Часть границы, сведения ЕГРН о которой позволяют однозначно определить ее положение на местности
- - Часть контура, образованного проекцией существующего в ЕГРН наземного конструктивного элемента здания, сооружения, объекта незавершенного строительства
- - Граница зоны с особыми условиями
- - Характерная точка границы земельного участка, сведения о которой отсутствуют в ЕГРН, местоположение которой определено при кадастровых работах (новая характерная точка)

Схема границ земельных участков

Выносной лист 10



Масштаб 1:1000

Условные обозначения

— - Часть границы, местоположение которой определено при выполнении кадастровых работ

Схема границ земельных участков

- - Характерная точка границы земельного участка, сведения ЕГРН о которой соответствуют требованиям, установленным в соответствии с частью 13 статьи 22 Федерального закона от 13 июля 2015 г. N 218-ФЗ "О государственной регистрации недвижимости"
- - Характерная точка контура здания, сооружения, объекта незавершенного строительства
- - Характерная точка границы, сведения о которой позволяют однозначно определить ее положение на местности
- н1У* - Обозначение новой характерной точки
- :1000E* - Кадастровый номер земельного участка
- :636* - Уточняемый земельный участок
- :1296* - Кадастровый номер здания
- :1356* - Уточняемое здание
- :1040 (1)* - Обозначение контура земельного участка
- :1393 (1)* - Обозначение контура сооружения
- - Часть контура, образованного проекцией вновь образованного наземного конструктивного элемента здания, сооружения, объекта незавершенного строительства
- - Пункт геодезической сети специального назначения, созданной в соответствии с законодательством Российской Федерации о геодезии и картографии
- - Часть границы, сведения ЕГРН о которой позволяют однозначно определить ее положение на местности
- - Часть контура, образованного проекцией существующего в ЕГРН наземного конструктивного элемента здания, сооружения, объекта незавершенного строительства
- - Граница зоны с особыми условиями
- - Характерная точка границы земельного участка, сведения о которой отсутствуют в ЕГРН, местоположение которой определено при кадастровых работах (новая характерная точка)

Схема границ земельных участков

Выносной лист 11



Масштаб 1:1000

Условные обозначения

— - Часть границы, местоположение которой определено при выполнении кадастровых работ

Схема границ земельных участков

- - Характерная точка границы земельного участка, сведения ЕГРН о которой соответствуют требованиям, установленным в соответствии с частью 13 статьи 22 Федерального закона от 13 июля 2015 г. N 218-ФЗ "О государственной регистрации недвижимости"
- - Характерная точка контура здания, сооружения, объекта незавершенного строительства
- - Характерная точка границы, сведения о которой позволяют однозначно определить ее положение на местности
- н1У* - Обозначение новой характерной точки
- :1000E* - Кадастровый номер земельного участка
- :636* - Уточняемый земельный участок
- :1296* - Кадастровый номер здания
- :1356* - Уточняемое здание
- :1040 (1)* - Обозначение контура земельного участка
- :1393 (1)* - Обозначение контура сооружения
- - Часть контура, образованного проекцией вновь образованного наземного конструктивного элемента здания, сооружения, объекта незавершенного строительства
- - Пункт геодезической сети специального назначения, созданной в соответствии с законодательством Российской Федерации о геодезии и картографии
- - Часть границы, сведения ЕГРН о которой позволяют однозначно определить ее положение на местности
- - Часть контура, образованного проекцией существующего в ЕГРН наземного конструктивного элемента здания, сооружения, объекта незавершенного строительства
- - Граница зоны с особыми условиями
- - Характерная точка границы земельного участка, сведения о которой отсутствуют в ЕГРН, местоположение которой определено при кадастровых работах (новая характерная точка)

Схема границ земельных участков

Выносной лист 12



Масштаб 1:1000

Условные обозначения

— - Часть границы, местоположение которой определено при выполнении кадастровых работ

Схема границ земельных участков

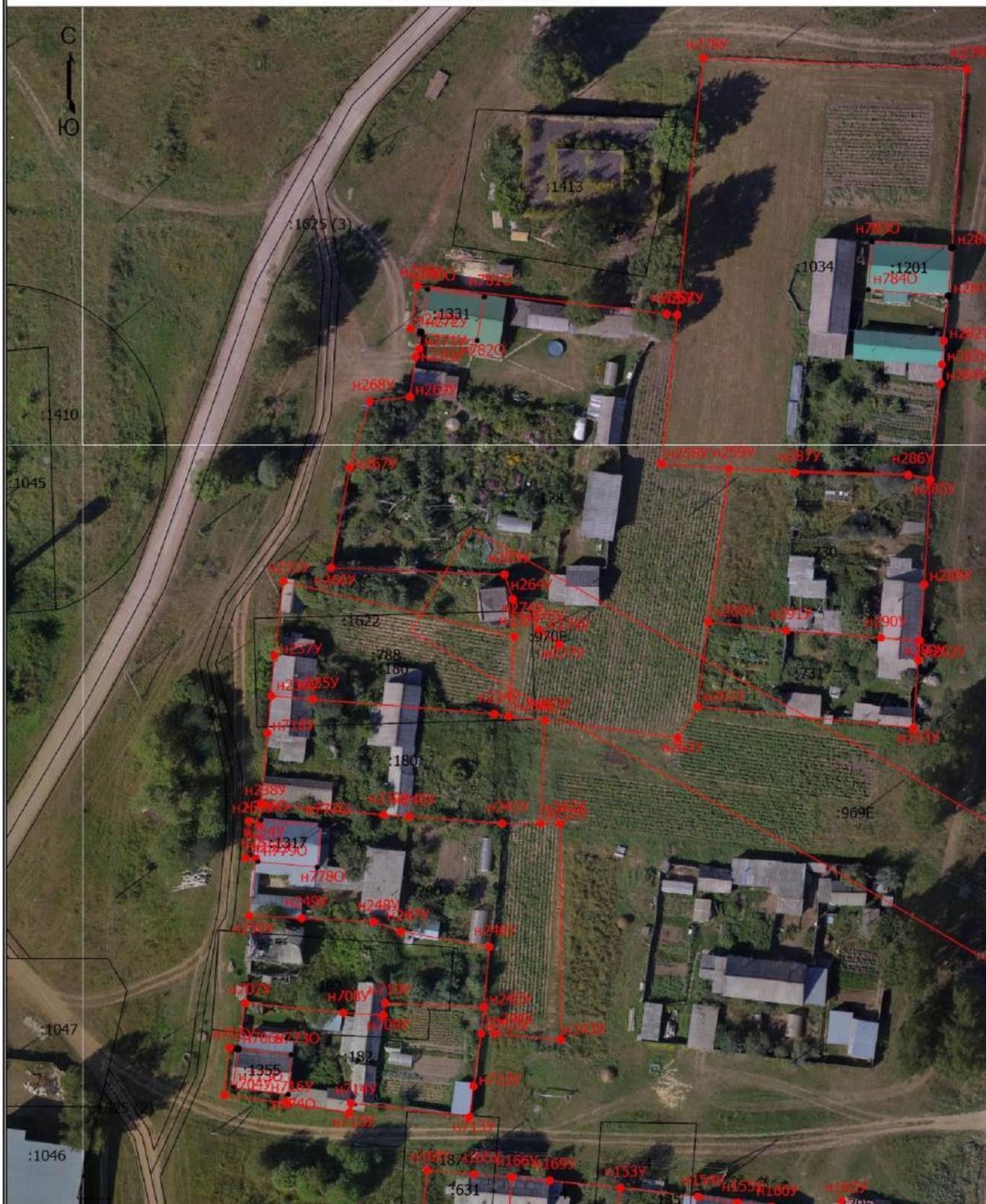
- - Характерная точка границы земельного участка, сведения ЕГРН о которой соответствуют требованиям, установленным в соответствии с частью 13 статьи 22 Федерального закона от 13 июля 2015 г. N 218-ФЗ "О государственной регистрации недвижимости"
- - Характерная точка контура здания, сооружения, объекта незавершенного строительства
- - Характерная точка границы, сведения о которой позволяют однозначно определить ее положение на местности
- н1У*
 - Обозначение новой характерной точки
- :1000E*
 - Кадастровый номер земельного участка
- :636*
 - Уточняемый земельный участок
- :1296*
 - Кадастровый номер здания
- :1356*
 - Уточняемое здание
- :1040 (1)*
 - Обозначение контура земельного участка
- :1393 (1)*
 - Обозначение контура сооружения
- - Часть контура, образованного проекцией вновь образованного наземного конструктивного элемента здания, сооружения, объекта незавершенного строительства
- - Пункт геодезической сети специального назначения, созданной в соответствии с законодательством Российской Федерации о геодезии и картографии
- - Часть границы, сведения ЕГРН о которой позволяют однозначно определить ее положение на местности
- - Часть контура, образованного проекцией существующего в ЕГРН наземного конструктивного элемента здания, сооружения, объекта незавершенного строительства
- - Граница зоны с особыми условиями
- - Характерная точка границы земельного участка, сведения о которой отсутствуют в ЕГРН, местоположение которой определено при кадастровых работах (новая характерная точка)

Схема границ земельных участков

- - Характерная точка границы земельного участка, сведения ЕГРН о которой соответствуют требованиям, установленным в соответствии с частью 13 статьи 22 Федерального закона от 13 июля 2015 г. N 218-ФЗ "О государственной регистрации недвижимости"
- - Характерная точка контура здания, сооружения, объекта незавершенного строительства
- - Характерная точка границы, сведения о которой позволяют однозначно определить ее положение на местности
- н1У* - Обозначение новой характерной точки
- :1000E* - Кадастровый номер земельного участка
- :636* - Уточняемый земельный участок
- :1296* - Кадастровый номер здания
- :1356* - Уточняемое здание
- :1040 (1)* - Обозначение контура земельного участка
- :1393 (1)* - Обозначение контура сооружения
- - Часть контура, образованного проекцией вновь образованного наземного конструктивного элемента здания, сооружения, объекта незавершенного строительства
- - Пункт геодезической сети специального назначения, созданной в соответствии с законодательством Российской Федерации о геодезии и картографии
- - Часть границы, сведения ЕГРН о которой позволяют однозначно определить ее положение на местности
- - Часть контура, образованного проекцией существующего в ЕГРН наземного конструктивного элемента здания, сооружения, объекта незавершенного строительства
- - Граница зоны с особыми условиями
- - Характерная точка границы земельного участка, сведения о которой отсутствуют в ЕГРН, местоположение которой определено при кадастровых работах (новая характерная точка)

Схема границ земельных участков

Выносной лист 14



Масштаб 1:1000

Условные обозначения

— - Часть границы, местоположение которой определено при выполнении кадастровых работ

Схема границ земельных участков

- - Характерная точка границы земельного участка, сведения ЕГРН о которой соответствуют требованиям, установленным в соответствии с частью 13 статьи 22 Федерального закона от 13 июля 2015 г. N 218-ФЗ "О государственной регистрации недвижимости"
- - Характерная точка контура здания, сооружения, объекта незавершенного строительства
- - Характерная точка границы, сведения о которой позволяют однозначно определить ее положение на местности
- н1У* - Обозначение новой характерной точки
- :1000E* - Кадастровый номер земельного участка
- :636* - Уточняемый земельный участок
- :1296* - Кадастровый номер здания
- :1356* - Уточняемое здание
- :1040 (1)* - Обозначение контура земельного участка
- :1393 (1)* - Обозначение контура сооружения
- - Часть контура, образованного проекцией вновь образованного наземного конструктивного элемента здания, сооружения, объекта незавершенного строительства
- - Пункт геодезической сети специального назначения, созданной в соответствии с законодательством Российской Федерации о геодезии и картографии
- - Часть границы, сведения ЕГРН о которой позволяют однозначно определить ее положение на местности
- - Часть контура, образованного проекцией существующего в ЕГРН наземного конструктивного элемента здания, сооружения, объекта незавершенного строительства
- - Граница зоны с особыми условиями
- - Характерная точка границы земельного участка, сведения о которой отсутствуют в ЕГРН, местоположение которой определено при кадастровых работах (новая характерная точка)

Схема границ земельных участков

Выносной лист 15



Масштаб 1:1000

Условные обозначения

— - Часть границы, местоположение которой определено при выполнении кадастровых работ

Схема границ земельных участков

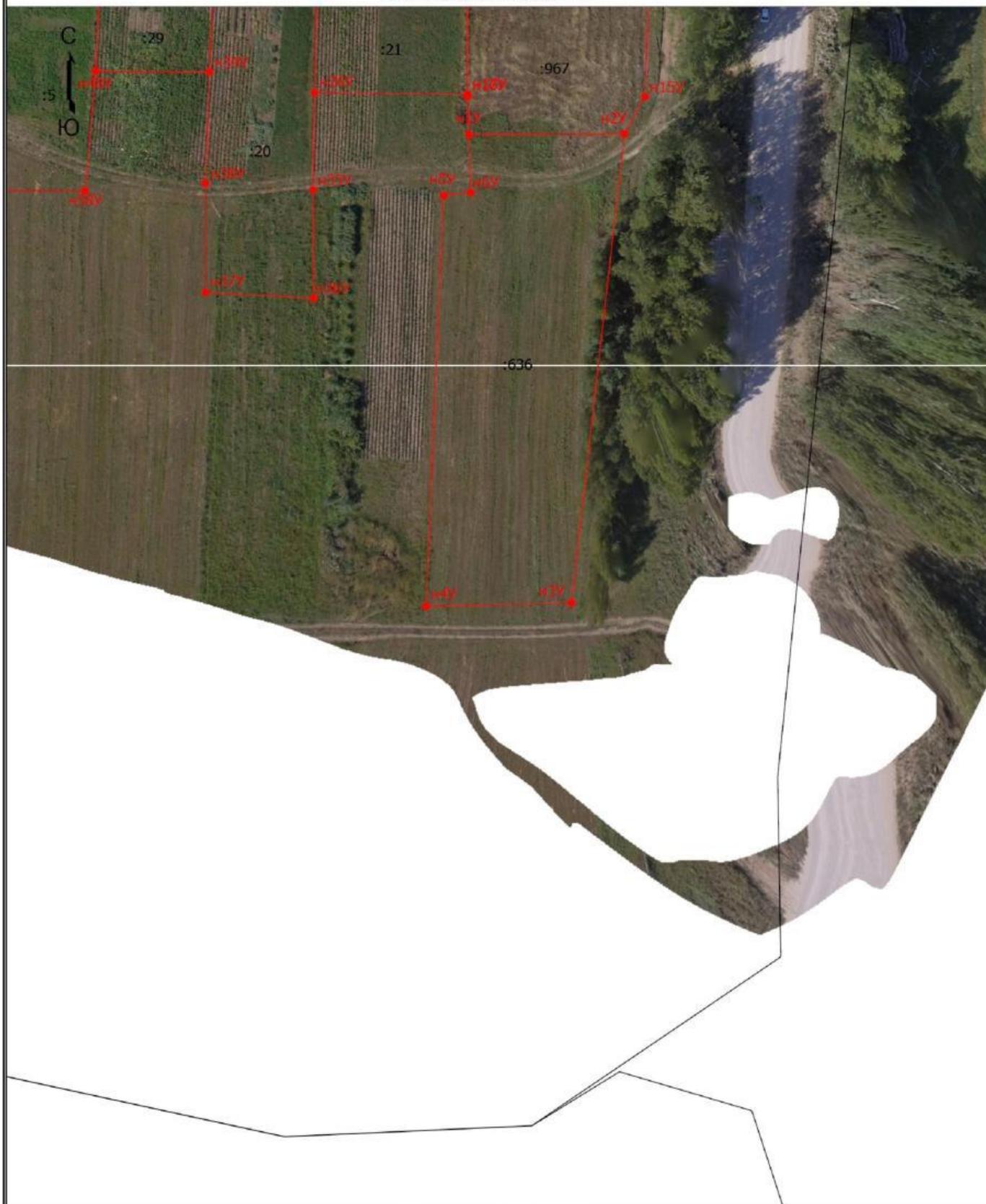
- - Характерная точка границы земельного участка, сведения ЕГРН о которой соответствуют требованиям, установленным в соответствии с частью 13 статьи 22 Федерального закона от 13 июля 2015 г. N 218-ФЗ "О государственной регистрации недвижимости"
- - Характерная точка контура здания, сооружения, объекта незавершенного строительства
- - Характерная точка границы, сведения о которой позволяют однозначно определить ее положение на местности
- н1У* - Обозначение новой характерной точки
- :1000E* - Кадастровый номер земельного участка
- :636* - Уточняемый земельный участок
- :1296* - Кадастровый номер здания
- :1356* - Уточняемое здание
- :1040 (1)* - Обозначение контура земельного участка
- :1393 (1)* - Обозначение контура сооружения
- - Часть контура, образованного проекцией вновь образованного наземного конструктивного элемента здания, сооружения, объекта незавершенного строительства
- - Пункт геодезической сети специального назначения, созданной в соответствии с законодательством Российской Федерации о геодезии и картографии
- - Часть границы, сведения ЕГРН о которой позволяют однозначно определить ее положение на местности
- - Часть контура, образованного проекцией существующего в ЕГРН наземного конструктивного элемента здания, сооружения, объекта незавершенного строительства
- - Граница зоны с особыми условиями
- - Характерная точка границы земельного участка, сведения о которой отсутствуют в ЕГРН, местоположение которой определено при кадастровых работах (новая характерная точка)

Схема границ земельных участков

- - Характерная точка границы земельного участка, сведения ЕГРН о которой соответствуют требованиям, установленным в соответствии с частью 13 статьи 22 Федерального закона от 13 июля 2015 г. N 218-ФЗ "О государственной регистрации недвижимости"
- - Характерная точка контура здания, сооружения, объекта незавершенного строительства
- - Характерная точка границы, сведения о которой позволяют однозначно определить ее положение на местности
- н1У* - Обозначение новой характерной точки
- :1000E* - Кадастровый номер земельного участка
- :636* - Уточняемый земельный участок
- :1296* - Кадастровый номер здания
- :1356* - Уточняемое здание
- :1040 (1)* - Обозначение контура земельного участка
- :1393 (1)* - Обозначение контура сооружения
- - Часть контура, образованного проекцией вновь образованного наземного конструктивного элемента здания, сооружения, объекта незавершенного строительства
- - Пункт геодезической сети специального назначения, созданной в соответствии с законодательством Российской Федерации о геодезии и картографии
- - Часть границы, сведения ЕГРН о которой позволяют однозначно определить ее положение на местности
- - Часть контура, образованного проекцией существующего в ЕГРН наземного конструктивного элемента здания, сооружения, объекта незавершенного строительства
- - Граница зоны с особыми условиями
- - Характерная точка границы земельного участка, сведения о которой отсутствуют в ЕГРН, местоположение которой определено при кадастровых работах (новая характерная точка)

Схема границ земельных участков

Выносной лист 17



Масштаб 1:1000

Условные обозначения

— - Часть границы, местоположение которой определено при выполнении кадастровых работ

Схема границ земельных участков

- - Характерная точка границы земельного участка, сведения ЕГРН о которой соответствуют требованиям, установленным в соответствии с частью 13 статьи 22 Федерального закона от 13 июля 2015 г. N 218-ФЗ "О государственной регистрации недвижимости"
- - Характерная точка контура здания, сооружения, объекта незавершенного строительства
- - Характерная точка границы, сведения о которой позволяют однозначно определить ее положение на местности
- н1У*
 - Обозначение новой характерной точки
- :1000E*
 - Кадастровый номер земельного участка
- :636*
 - Уточняемый земельный участок
- :1296*
 - Кадастровый номер здания
- :1356*
 - Уточняемое здание
- :1040 (1)*
 - Обозначение контура земельного участка
- :1393 (1)*
 - Обозначение контура сооружения
- - Часть контура, образованного проекцией вновь образованного наземного конструктивного элемента здания, сооружения, объекта незавершенного строительства
- - Пункт геодезической сети специального назначения, созданной в соответствии с законодательством Российской Федерации о геодезии и картографии
- - Часть границы, сведения ЕГРН о которой позволяют однозначно определить ее положение на местности
- - Часть контура, образованного проекцией существующего в ЕГРН наземного конструктивного элемента здания, сооружения, объекта незавершенного строительства
- - Граница зоны с особыми условиями
- - Характерная точка границы земельного участка, сведения о которой отсутствуют в ЕГРН, местоположение которой определено при кадастровых работах (новая характерная точка)